

# Извештај за радни задатак 4.2.

















## 4.2. Испорука производа и резултата

Четврта фаза пројекта се односи на завршне активности у које спада израда карата, испорука производа и резултата ако и достављање финалног извештаја и архивирање пројекта „Израда ГИС базе података жртава геноцида за време Другог светског рата у периоду од 1941. до 1945. године на територији Сремског округа“.

Четврти радни задатак четврте фазе под називом „4.2. Испорука производа и резултата“ успешно је завршен у периоду од 9.1.2024. до 11.1.2024. године.

Циљ овог радног задатка била је испорука производа и резултата пројекта у виду 2 карте које приказују број страдалих Срба и Јевреја у сремским општинама током Другог светског рата. Такође, достављени су и сви креирани фајлови у програму QGIS који служе за правилно праћење израде производа пројекта као и Ексел табела са свим подацима.

У прилогу Вам достављам приказ урађеног задатка.

-  Koncentracioni logori.cpg
-  Koncentracioni logori.dbf
-  Koncentracioni logori.prj
-  Koncentracioni logori.qgz
-  Koncentracioni logori.qix
-  Koncentracioni logori.shp
-  Koncentracioni logori.shx
-  Opstine SRB.dbf
-  Opstine SRB.prj
-  Opstine SRB.qix
-  Opstine SRB.qpj
-  Opstine SRB.shp
-  Opstine SRB.shx
-  Sremske opstine sa podacima.qgz
-  Tabela stradalih po opstinama - uredjena tabela.xlsx
-  Карта 1 – Број страдалих Срба по општинама Сремског округа.png
-  Карта 1 – Број страдалих Срба по општинама Сремског округа.qgz
-  Карта 2 – Број страдалих Јевреја по општинама Сремског округа.png
-  Карта 2 – Број страдалих Јевреја по општинама Сремског округа.qgz