

Đã nộp ngày 13/5/15

CỘNG HÒA XÃ HỘI CHỦ NGHĨA VIỆT NAM

Độc lập - Tự do - Hạnh phúc

BIÊN BẢN

ĐO ĐẠC XÁC ĐỊNH RANH, MỐC RANH VÀ HÌNH THỂ THỬA ĐẤT

Theo yêu cầu của ông (bà): Ng. Thị Thanh tại hợp đồng số 999 /TTKTĐC-NĐ ngày 19 tháng 4 năm 05

Hôm nay, ngày 21 tháng 4 năm 05 Trung tâm Kỹ thuật Địa chính - Nhà đất đã đến thực địa để đo vẽ thửa đất tại số nhà: đường phố phường (xã) Thị trấn Nhất

Số liệu đo ghi trên sơ đồ của biên bản này được đo theo các mốc do người hợp đồng cắm ngoài đất. Số liệu này chỉ mang tính chất kỹ thuật để xác định khoảng cách các mốc ranh, hình thể và diện tích thửa đất. Các mốc ranh này do người hợp đồng tự thỏa thuận với những người sử dụng đất lân cận và chịu trách nhiệm về việc thỏa thuận này, có xác nhận của cán bộ địa chính và UBND phường (xã).

* Đại diện Trung tâm Kỹ thuật Địa chính - Nhà đất gồm có :

- Ông: Lô Văn An Chức vụ:
- Ông: Ng. Văn Vinh Chức vụ:
- Ông: Chức vụ:

* Những người sử dụng đất lân cận:

SƠ ĐỒ RANH, MỐC RANH THỬA ĐẤT

Người đo vẽ sơ đồ
(Ký, ghi rõ họ, tên)

Lô Văn An
Người hợp đồng đo vẽ
(Ký, ghi rõ họ, tên)

KT
Trưởng tịch H.ijin
Xác nhận của cán bộ
địa chính phường (xã)
(Ký, ghi rõ họ, tên)

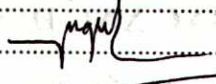


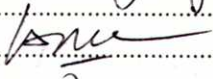

Mốc ranh	Khoảng cách	Chất liệu mốc
1	24.86	Cọc bê tông
2	5.00	4
3	13.95	4
4	1.33	gạch tuối
5	4.45	4
6	8.00	4
7	11.00	4
8	11.55	4
9		
10		
11		
12		
13		
14		
15		
16		
17		
18		
19		
20		

Xác nhận của UBND phường (xã)
(Ký, đóng dấu)



Lê Thị Kim Hoàng

11.5.05

Mô tả đoạn ranh và kích thước	Ý kiến xác nhận của người sử dụng đất giáp ranh (Ký, ghi rõ họ, tên)
Đoạn 1-1 giáp đường đất	 Nguyễn Thanh Ngọc
Đoạn 1-2 giáp đất Ông Hào	Đồng ý đúng sự thật  Huỳnh Phước Hải
Đoạn 2-3 giáp đất Bà Liên	Đồng ý đúng sự thật  Nguyễn Thị Kim Liên
Đoạn 3-4, 4-5 giáp đất Bà Loan	Đồng ý  Nguyễn Thị Thanh Loan
Đoạn 5-8, 8-9, 9-10 giáp đất Ông Tú	Thỏa thuận  Nguyễn Văn Tú