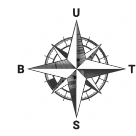
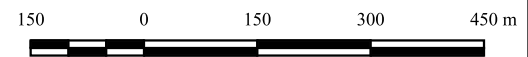



PETA LINE DENSITY AREA SUMUR ALR-001 PERTAMINA HULU ROKAN



SKALA 1: 10000



INDEKS LOKASI



Legenda

- | | |
|------------------|---------------------------|
| Rencana Siteplan | Line Density (m/km^2) |
| Sumur Almira-001 | 1,456.429565 |
| | 0 |

Sistem Proyeksi	: Universal Transverse Mercator
Zona	: 48S
Sistem Grid	: Grid UTM
Datum Horizontal	: WGS84
Ukuran Kertas	: A4
Tanggal Pembuatan	: 20 Januari 2026
Sumber Data	: Project Engineering PHR DEMNAS BIG

Pembuat Peta	: Mustika Gangga Nirmala Nazwa Kamila Aulia Sihip Rianti Rahmadani
--------------	--

Mentor Kerja Praktik	: Hadi Purwana Ully Kusdiyana Wiragha Pujahutama Arfasyad Yahya
----------------------	--

Dosen Pembimbing	: Dr. Riantini Virtriana, S.T., M.T
------------------	-------------------------------------



**TEKNIK GEODESI & GEOMATIKA
FAKULTAS ILMU DAN TEKNOLOGI KEBUMIHAN
INSTITUT TEKNOLOGI BANDUNG**