



Ministerio  
del Ambiente

Instituto  
Geofísico del Perú

Centro Nacional  
de Datos Geofísicos

# INSTRUCTIVO - MODULO PROGRAMA DE PRESUPUESTO POR RESULTADO DEL IGP (SYS-PPR)

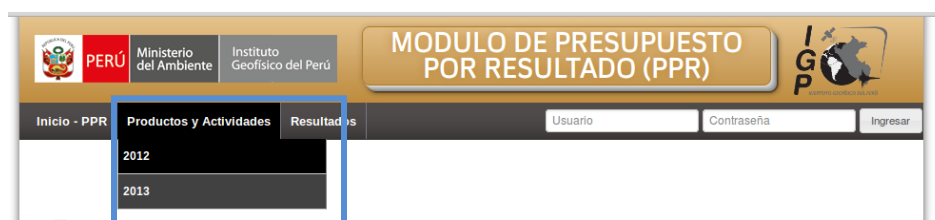
## I. SECCIÓN PÚBLICA:

### 1.1 Página de Inicio

En su navegador favorito ir a la siguiente url: <http://www.igp.gob.pe/sysppr/>



**1. 2 Productos y Actividades:** En el menú principal despliega el submenú “*Productos y Actividades*” luego seleccione un año como se muestra en la siguiente imagen:



En seguida se mostrará un filtro de Programas y Productos del año seleccionado. Posterior a ello se mostrará la(s) actividad(es) correspondientes al Año, Programa y Producto seleccionado a través del filtro como se muestra en la siguiente imagen.



Ministerio  
del Ambiente



**MODULO DE PRESUPUESTO POR RESULTADO (PPR)**



Inicio - PPR Productos y Actividades Resultados Usuario Contraseña Ingresar

Productos y Actividades: 2012

Programa: Programa Presupuestal de Reducción de la Vulnerabilidad y Atención de Emergencia por Desastre

Producto: LOCALIDADES COSTERAS MONITOREADAS, VIGILADAS Y ALERTADAS ANTE RIESGO DE TSUNAMI

**Producto**

LOCALIDADES COSTERAS MONITOREADAS, VIGILADAS Y ALERTADAS ANTE RIESGO DE TSUNAMI

Programación	Presupuesto		
	2,3	2,6	C Total
	S/. 423,155.00	S/. 185,000.00	S/. 608,155.00

**Actividades**

N°	Nombre de la Actividad	Universo	Línea Base	Responsable
1	FORTALECIMIENTO DEL SISTEMA INTEGRAL DE PROCESAMIENTO DE INFORMACIÓN-TSUNAMI	70	8	David Portugal

Programación	Indicadores	Meta Física	Presupuesto	
			2,3	2,6
	Nuevas estaciones geofísicas satelitales instaladas	04	S/. 217,063.00	S/. 185,000.00
			S/. 402,063.00	

N°	Nombre de la Actividad	Universo	Línea Base	Responsable
2	MONITOREO Y DIFUSIÓN DE INFORMACIÓN SÍSMICA ASOCIADA A TSUNAMIS Y ANÁLISIS DE VULNERABILIDAD	12	12	Alejandra Martínez

Programación	Indicadores	Meta Física	Presupuesto	
			2,3	2,6
	Reportes técnicos emitidos en forma mensual	12	S/. 206,092.00	S/. 0.00
			S/. 206,092.00	

Calle Badajoz # 169 - Mayorazgo IV Etapa - Ate Vitarte | Central Telefónica: 317-2300 | Escribenos a: web@igo.gob.pe | Manual de Usuario

**1.3 Resultados:** En el menú principal despliega el submenú “Resultados” luego seleccione un año como se muestra en la siguiente imagen:



Ministerio  
del Ambiente



**MODULO DE PRESUPUESTO POR RESULTADO (PPR)**



Inicio - PPR Productos y Actividades Resultados Usuario Contraseña Ingresar

2012

2013



Ministerio  
del Ambiente

Instituto  
Geofísico del Perú

Centro Nacional  
de Datos Geofísicos

Seleccionado el año ahora elija la opción deseada a través del filtro: **Programa** **Producto** y **actividad** y se mostrará una lista de todos los resultados (tipo acordeón) correspondientes a la selección.

Para ver el detalle de cada uno de los resultado despliegue haciendo clic.

## II. Sección Administrador:

En su navegador favorito ir a la siguiente url: <http://www.igp.gob.pe/sysppr/>

Luego en el Menú principal haga clic en **Administrador** y se mostrará una ventana de login con la siguiente imagen. Para ello se proporcionará un usuario y clave al encargado de la administración del módulo.



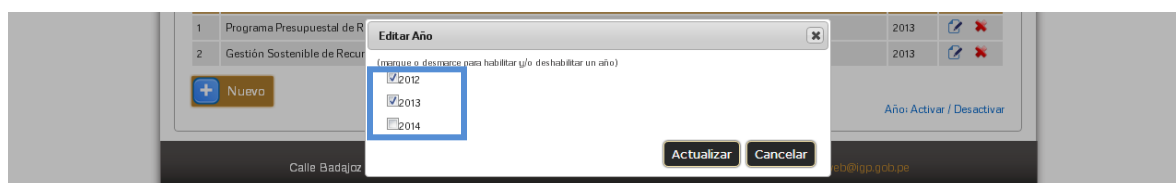
Una vez autenticado (logado) esta sección muestra una ventana con el menú principal de la, conteniendo los siguientes ítems (forma de pestañas o tabs): **Programas, Productos, Actividades, Indicadores y unidad Financiera** como muestra la imagen de abajo:



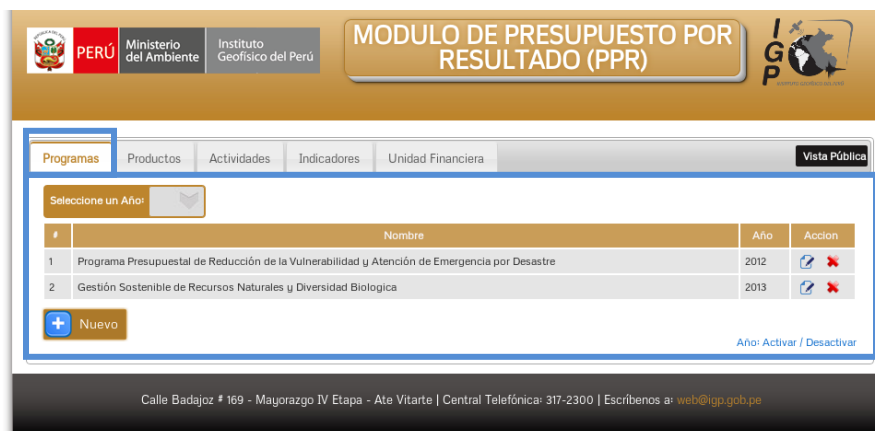
**2.1 Editar estado de Años:** para editar el estado de un año en la pestaña de **Programa** busque la siguiente opción y haga clic sobre ella:



Aquí podrá activar o desactivar el año que desea:







## 2.2 Programas:




MODULO DE PRESUPUESTO POR RESULTADO (PPR)

Programas | Productos | Actividades | Indicadores | Unidad Financiera | Vista Pública


Seleccione un Año:

#	Nombre	Año	Acción
1	Programa Presupuestal de Reducción de la Vulnerabilidad y Atención de Emergencia por Desastre	2012	 
2	Gestión Sostenible de Recursos Naturales y Diversidad Biológica	2013	 

 Nuevo

Año: Activar / Desactivar

Calle Badajoz # 169 - Mayorazgo IV Etapa - Ate Vitarte | Central Telefónica: 317-2300 | Escribenos a: [web@igp.gob.pe](mailto:web@igp.gob.pe)

**2.2.1 Nuevo Programa:** Haga clic en la el botón  Nuevo de la pestaña Programa, en seguida rellene los campos requeridos y guarde el programa.



Nuevo Producto


Nombre de Producto:

Resumen:

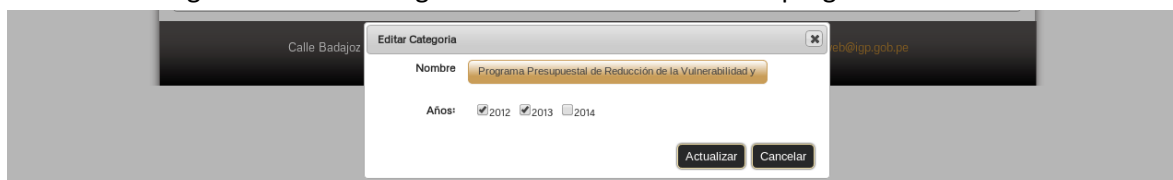
Seleccione Programa:

 Guardar  Cancelar

**2.2.2 Editar Programa:** Busque la columna **Acción** en la lista de programas, identifique el programa que desea editar y haga clic en el lápiz (fig. siguiente) .




- Luego en la ventana siguiente actualice los datos del programa seleccionado.



Editar Categoría

Nombre:

Años: ☒ 2012 ☒ 2013 ☐ 2014



 Actualizar  Cancelar

**2.2.3 Eliminar Programa:** Busque la columna **Acción** en la lista de programas, identifique el programa que desea eliminar y haga clic en la **X** (fig. sigte).



## 2.3 Productos: Aquí se muestra la lista de productos



#	Nombre	Resumen	Acción
1	LOCALIDADES COSTERAS MONITOREADAS, VIGILADAS Y ALERTADAS ANTE RIESGO DE TSUNAMI	Es el servicio de vigilancia y monitoreo continuo de la actividad sísmica y procesos de geodinámica...	 
2	ZONAS GEOGRÁFICAS CON GESTIÓN DE INFORMACIÓN SOBRE PELIGROS DE ORIGEN GEODINÁMICO INTERNO	Es el servicio de vigilancia, monitoreo y estudio continuo de la actividad sísmica en el mar peruano...	 
3	ENTIDADES PÚBLICAS CON INFORMACIÓN PERMANENTE Y PRONÓSTICOS FRENTE AL FENÓMENO EL NIÑO	Es el servicio de vigilancia y monitoreo continuo de la actividad volcánica en la zona sur del terr...	 
4	Organizaciones Cuentan con Información Sistematizada sobre Conservación y Aprovechamiento	resumen falta	 

**+ Nuevo**

Calle Badajoz # 169 - Mayorazgo IV Etapa - Ate Vitarte | Central Telefónica: 317-2300 | Escribenos a: [web@igp.gob.pe](mailto:web@igp.gob.pe)

**2.3.1 Nuevo producto:** Ubique el botón nuevo de la pestaña productos, haga clic sobre ello. En la ventana siguiente rellene los campos requeridos y guarde el producto nuevo.



**Nuevo Producto**

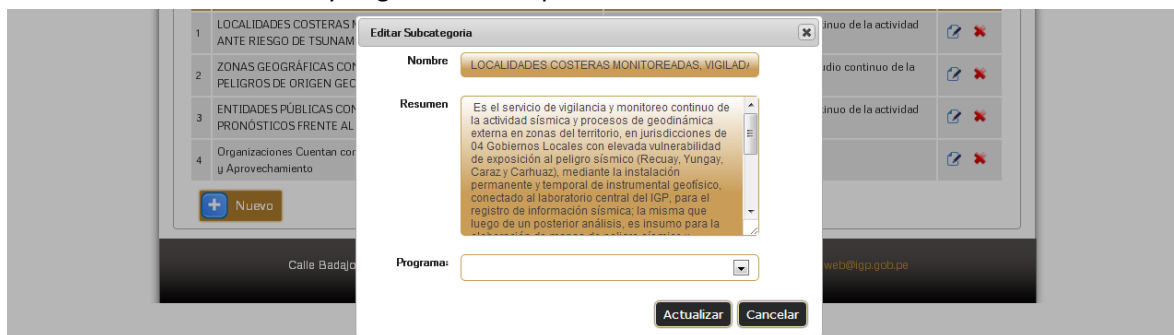
Nombre de Producto:

Resumen:

Seleccione Programa:

**Guardar Cancelar**

**2.3.2 Editar producto:** En la lista de productos, identifique el producto que desea editar y haga clic en el lápiz.



**Editar Subcategoria**


Nombre: LOCALIDADES COSTERAS MONITOREADAS, VIGILADAS Y ALERTADAS ANTE RIESGO DE TSUNAMI

Resumen: Es el servicio de vigilancia y monitoreo continuo de la actividad sísmica y procesos de geodinámica externa en zonas del territorio, en jurisdicciones de 04 Gobiernos Locales con elevada vulnerabilidad de exposición al peligro sísmico (Recuay, Yungay, Caraz y Carhuaz), mediante la instalación permanente y temporal de instrumental geofísico, conectado al laboratorio central del IGP, para el registro de información sísmica, la misma que luego de un posterior análisis, es insumo para la elaboración de mapas de peligro sísmico.

Programa:

**Actualizar Cancelar**

## 2.4 Actividades y Responsables:

















 **PERÚ** Ministerio del Ambiente Instituto Geofísico del Perú


**MODULO DE PRESUPUESTO POR RESULTADO (PPR)**


Programas Productos **Actividades** Indicadores Unidad Financiera Vista Pública

**Actividades**

Seleccione un Año:

#	Nombre	Responsable	Universo	Linea Base	Acción
1	FORTALECIMIENTO DEL SISTEMA INTEGRAL DE PROCESAMIENTO DE INFORMACIÓN-TSUNAMI	David Portugal	70	8	 
2	MONITOREO Y DIFUSIÓN DE INFORMACIÓN SÍSMICA ASOCIADA A TSUNAMIS Y ANÁLISIS DE VULNERABILIDAD	Alejandra Martínez	12	12	 
3	FORTALECIMIENTO DEL SISTEMA OBSERVACIONAL VULCANOLÓGICO	Orlando Macedo	27	6	 
4	FORTALECIMIENTO DEL SISTEMA OBSERVACIONAL SÍSMICO - GEOFÍSICO	David Portugal	794	0	 
5	GENERACIÓN DE ESTUDIOS TERRITORIALES DE PELIGRO SÍSMICO	Hernando Tavera	77	8	 
6	Generación de modelos climáticos para el pronóstico de la ocurrencia del Fenómeno El Niño y otros eventos	Ken Takahashi	12	12	 
7	MONITOREO GEOFÍSICO DE LA ACTIVIDAD VOLCÁNICA	Orlando Macedo	10	0	 
8	ELABORACION Y ACTUALIZACION DE ESTUDIOS DE VALORACION ECONOMICA DE LOS RECURSOS NATURALES	Alejandra Martínez	0	0	 

 Nuevo

**Responsables** 

Calle Badajoz # 169 - Mayorazgo IV Etapa - Ate Vitarte | Central Telefónica: 317-2300 | Escribenos a: [web@igp.gob.pe](mailto:web@igp.gob.pe)

### 2.4.1 Nueva Actividad:

**Nueva Actividad**

Nombre:

Responsable:

Universo:

Linea Base:

 Guardar  Cancelar

### 2.4.2 Editar Actividad



**Editar Actividad**

Nombre:

Responsable:

Universo:

Linea Base:

 Actualizar  Cancelar

### \* Responsables













Para ver la lista de responsables despliegue haciendo clic en **+** de la barra siguiente:

Responsables **+**

### 2.4.3 Nuevo Responsable:


**+ Nuevo**  
Ingrese Responsable Nuevo


### 2.4.4 Editar Responsable

#	Nombre	Acción
1	No tiene responsable	 
2	David P.	 
3	Alejandro	 
4	Hernán	 
5	Orlando	 
6	Edmundo	 

**Editar Responsable**  
Nombre



















### 2.5 Indicadores:

 **PERÚ** **Ministerio  
del Ambiente** **Instituto  
Geofísico del Perú**

**MODULO DE PRESUPUESTO POR  
RESULTADO (PPR)** 

Programas | Productos | Actividades | **Indicadores** | Unidad Financiera

**Indicadores**  
Seleccione un Año:

#	Nombre de Indicador	Unidad de medida	Acción
1	Nuevas estaciones geofísicas satelitales instaladas	ESTACIÓN DE MEDICIÓN	 
2	Reportes técnicos emitidos en forma mensual	REPORTE TECNICO	 
3	Estaciones Vulcanológicas instaladas y operativas.	ESTACIÓN DE MEDICIÓN	 
4	Nuevos Instrumentos geofísicos instalados	ESTACIÓN DE MEDICIÓN	 
5	04 Gobiernos locales con 20 mapas elaborados de (Geodinámico, Tipo de suelo, capacidad portante, puntos sísmicos, Sísmica - Geotécnica) en forma anual.	MAPA	 
6	01 Estudio por volcán en forma anual referidos al monitoreo sísmico volcánico y cambios geofísicos de los volcanes en observación y 12 reportes sobre el compartimiento sísmico volcánico en la macro región.	INFORME TECNICO	 
7	????????	INFORME TECNICO	 
8	Estudio referido a modelos climáticos	INFORME TECNICO	 
9	Estudios referidos a los impactos del cambio climático en estudios de valoración en áreas protegidas	REPORTE TECNICO	 

**+ Nuevo**

Unidad de Medida **+**

Calle Badajoz # 169 - Mayorazgo IV Etapa - Ate Vitarte | Central Telefónica: 317-2300 | Escribenos a: [web@igp.gob.pe](mailto:web@igp.gob.pe)





Ministerio  
del Ambiente

Instituto  
Geofísico del Perú

Centro Nacional  
de Datos Geofísicos

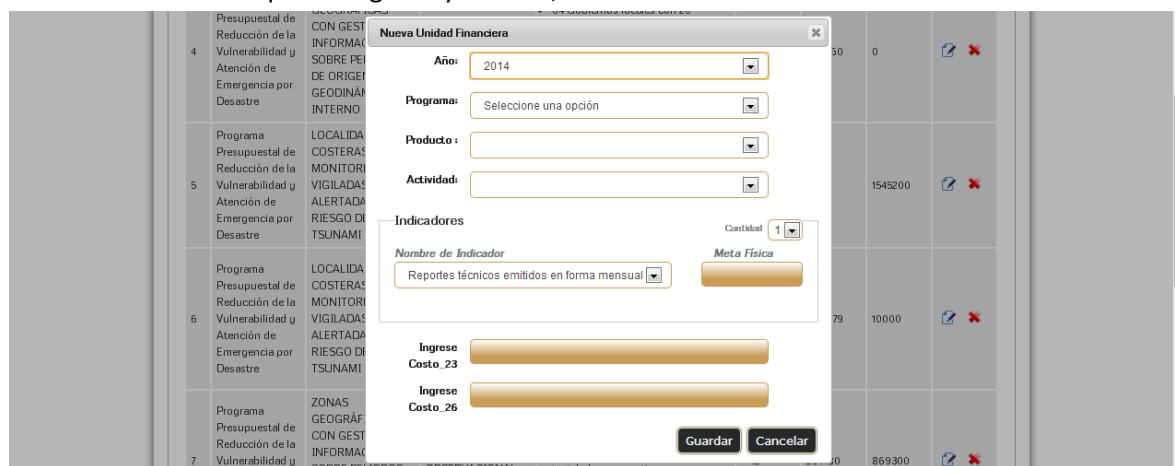
Nuevo, Editar y Eliminar un **Indicador** o **Unidad de Medida** (véase actividades y responsables, similar proceso)

**2.6 Unidad Financiera:** En esta pestaña se podrá observar los costos asignados por actividad, producto, programa y año. Para ver el registro específico por actividad se cuenta con un filtro.

MODULO DE PRESUPUESTO POR RESULTADO (PPR)									
Programas Productos Actividades Indicadores Unidad Financiera Vista Pública									
Seleccione un Año: + Nuevo									
#	Programa	Producto	Actividad	Indicador	Meta Fisica	Costo 23	Costo 26	Acción	
1	Programa Presupuestal de Reducción de la Vulnerabilidad y Atención de Emergencia por Desastre	LOCALIDADES COSTERAS MONITOREADAS, VIGILADAS Y ALERTADAS ANTE RIESGO DE TSUNAMI	FORTEALECIMIENTO DEL SISTEMA INTEGRAL DE PROCESAMIENTO DE INFORMACIÓN-TSUNAMI	Nuevas estaciones geofísicas satelitales instaladas	04	217063	185000		
2	Programa Presupuestal de Reducción de la Vulnerabilidad y Atención de Emergencia por Desastre	LOCALIDADES COSTERAS MONITOREADAS, VIGILADAS Y ALERTADAS ANTE RIESGO DE TSUNAMI	MONITOREO Y DIFUSIÓN DE INFORMACIÓN SÍSMICA ASOCIADA A TSUNAMIS Y ANÁLISIS DE VULNERABILIDAD	Reportes técnicos emitidos en forma mensual	12	206092	0		
3	Programa Presupuestal de Reducción de la Vulnerabilidad y Atención de Emergencia por Desastre	ZONAS GEOGRÁFICAS CON GESTIÓN DE INFORMACIÓN SOBRE PELIGROS DE ORIGEN GEODINÁMICO INTERNO	FORTEALECIMIENTO DEL SISTEMA OBSERVACIONAL SÍSMICO - GEOFÍSICO	Nuevos Instrumentos geofísicos instalados	10	226600	305000		
4	Programa Presupuestal de Reducción de la Vulnerabilidad y Atención de Emergencia por Desastre	ZONAS GEOGRÁFICAS CON GESTIÓN DE INFORMACIÓN SOBRE PELIGROS DE ORIGEN GEODINÁMICO INTERNO	GENERACIÓN DE ESTUDIOS TERRITORIALES DE PELIGRO SÍSMICO	04 Gobiernos locales con 20 mapas elaborados de (Geodinámico, Tipo de suelo, capacidad portante, puntos sísmicos, Sísmica - Geotécnica) en forma anual.	04	206260	0		
5	Programa Presupuestal de Reducción de la Vulnerabilidad y	LOCALIDADES COSTERAS MONITOREADAS, VIGILADAS Y	FORTEALECIMIENTO DEL SISTEMA INTEGRAL DE PROCESAMIENTO	Nuevas estaciones geofísicas satelitales instaladas	08	788	1545200		

### 2.6.1 Nueva unidad Financiera.

- Haga clic en el botón **Nuevo** de la pestaña Unidad Financiera
- En la ventana siguiente asigne el **año, programa, producto, actividad indicadores y su meta física**.
- Ingrese los costos: Costo\_23 y Costo\_26 para dicha actividad asignada
- Verifique su registro y Guarde; caso contrario cancele.



**Nueva Unidad Financiera**

Año: 2014

Programa: Seleccione una opción

Producto:

Actividad:

Indicadores

Nombre de Indicador: Reportes técnicos emitidos en forma mensual

Cantidad: 1

Meta Física:

Ingreso Costo\_23:

Ingreso Costo\_26:

Guardar Cancelar