



WIDGET CARTE

impact

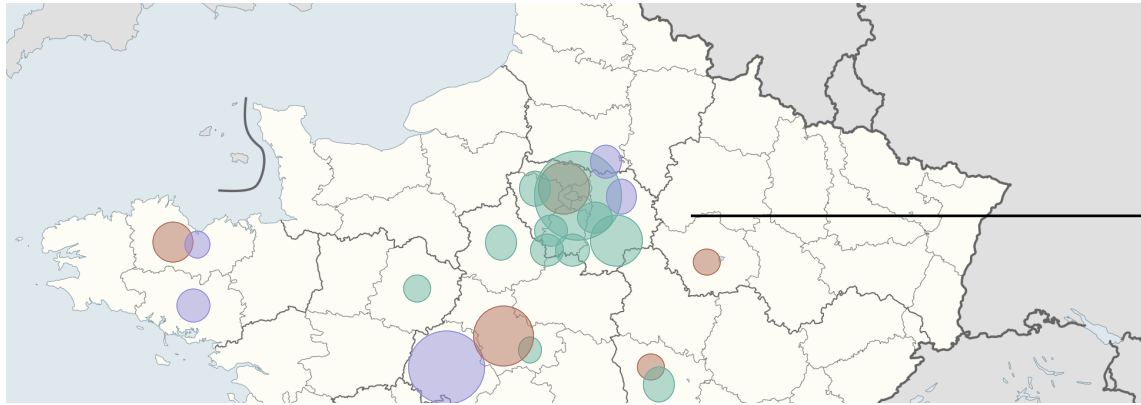
Savoir faire
et faire savoir

Quand on arrive à la page avec la carte toutes les tailles d'entreprises et tous les secteurs d'activité sont présélectionnés

Les entreprises qui partagent leurs données

Sélectionnez la taille d'entreprise ▼ Sélectionnez un secteur d'activité ▼ Appliquer

TPE (62) PME (94) GE (31)
TOUS LES SECTEURS D'ACTIVITÉ



Les listes déroulantes, le bouton et des tags sont de Système de Design de l'État => Éléments d'interface.



#B36F59 Code couleur pour TPE



#6BB3A2 Code couleur pour PME



#958FDB Code couleur pour GE



#3E8EB7 Code couleur optionnel

Lorsque la carte est dézoomer, nous voyons une répartition par région. Cela signifie que des informations sur le nombre d'entreprises dans chaque district doivent être ajoutées à la base de données.

La carte doit être dépourvue de détails et de couleurs inutiles. Seulement les délimitations du pays et des régions.

Les cercles de couleur indiquent le nombre d'entreprises de différentes tailles dans chaque région selon le code couleur.

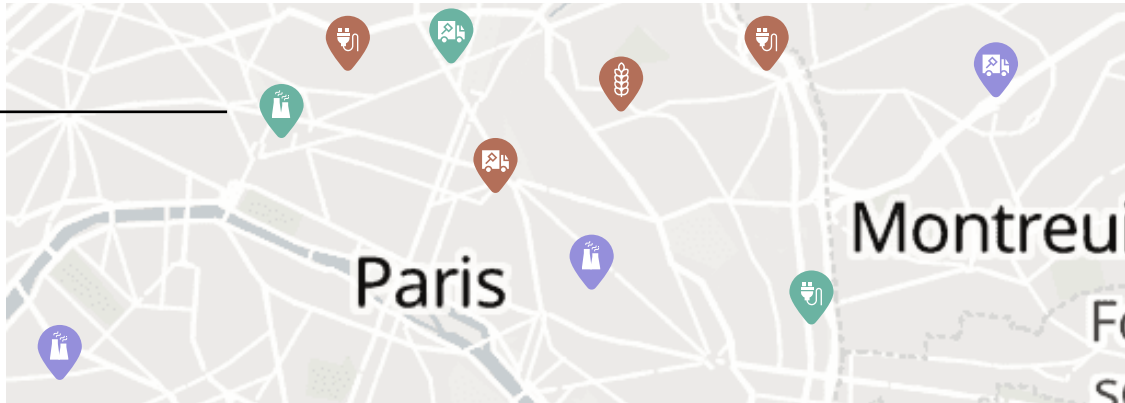
La taille du cercle est proportionnelle au nombre d'entreprises de chaque taille par rapport au nombre total d'entreprises.

Lorsque on zoom sur la carte, au niveau de chaque région nous voyons des géo-tags

Les entreprises qui partagent leurs données

Sélectionnez la taille d'entreprise ▼ Sélectionnez un secteur d'activité ▼ Appliquer

TPE (62) PME (94) GE (31) TOUS LES SECTEURS D'ACTIVITÉ



Chaque icône sur les géo-tags est unique et représente un secteur d'activité.

Il y aura un total de 21 icônes pour chaque type d'activité. Chaque géotag est coloré dans l'une des couleurs en fonction de la taille de l'entreprise



Par exemple, ce géo-tag représente le secteur d'activité "Agriculture, sylviculture et pêche" pour les entreprises TPE

On voit le nombre total d'entreprises qui ont publié des données ouvertes en sélectionnant la taille des entreprises, ainsi que la distribution du nombre d'entreprises par taille.

Les entreprises qui partagent leurs données

Sélectionnez la taille d'entreprise ▼ Sélectionnez un secteur d'activité ▼ Appliquer

☒ Toutes les tailles (187)
☒ TPE(62)
☒ PME(94)
☒ GE(31)

☒ Tous les secteurs
☒ Agriculture, sylviculture et pêche
☒ Industrie manufacturière
☒ Industries extractives
☒ Production et distribution d'électricité, de gaz, de vapeur et d'air conditionné
☒ Production et distribution d'eau ; assainissement, gestion des déchets et dépollution
☒ Construction

TPE (62) PME (94) GE (31) TOUS LES SECTEURS D'ACTIVITÉ

Lorsque on sélectionne toutes les tailles, on voit voyons les tags de toutes les tailles disponibles.

Lorsque on sélectionne tous les secteurs d'activités, on voit un seul tag

On peut sélectionner de un à 4 secteurs d'activité

Les entreprises qui partagent leurs données

Sélectionnez la taille d'entreprise ▼

Sélectionnez un secteur d'activité ▼

Appliquer

- ☐ Tous les secteurs
- ☒ Agriculture, sylviculture et pêche
- ☒ Industrie manufacturière
- ☐ Industries extractives
- ☒ Production et distribution d'électricité, de gaz, de vapeur et d'air conditionné
- ☐ Production et distribution d'eau ; assainissement, gestion des déchets et dépollution
- ☐ Construction
- ☒ Commerce ; réparation d'automobiles et de motocycles
- ☐ Transports et entreposage

TPE (12) × PME (19) × GE (7) ×

AGRICULTURE, SYLVICULTURE... × INDUSTRIE MANUFACTURIÈRE × PRODUCTION ET DISTRIBUTION D'ÉLECTRICITÉ... × COMMERCE; RÉPARATION D'AUTOMOBILES... ×

Paris Montreuil

Le texte sur les étiquettes des secteurs d'activité est limité. Si le texte est trop long, il est tronqué et se termine par trois points.

La version complète du nom du secteur est visible dans la liste déroulante.

Les entreprises qui partagent leurs données

Sélectionnez la taille d'entreprise ▼

Sélectionnez un secteur d'activité ▼

Appliquer

*vous pouvez sélectionner un maximum de 4 secteurs d'activité

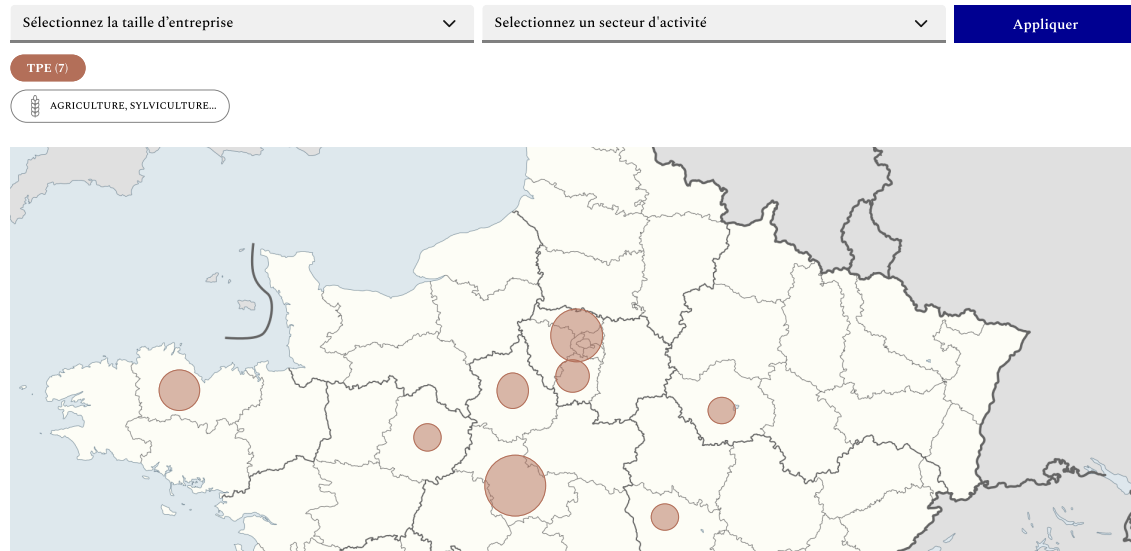
TPE (62) × PME (94) × GE (31) ×

TOUS LES SECTEURS D'ACTIVITÉ

Paris Montreuil

Lorsqu'un utilisateur tente de sélectionner plus de 4 secteurs d'activité, un message d'erreur s'affiche

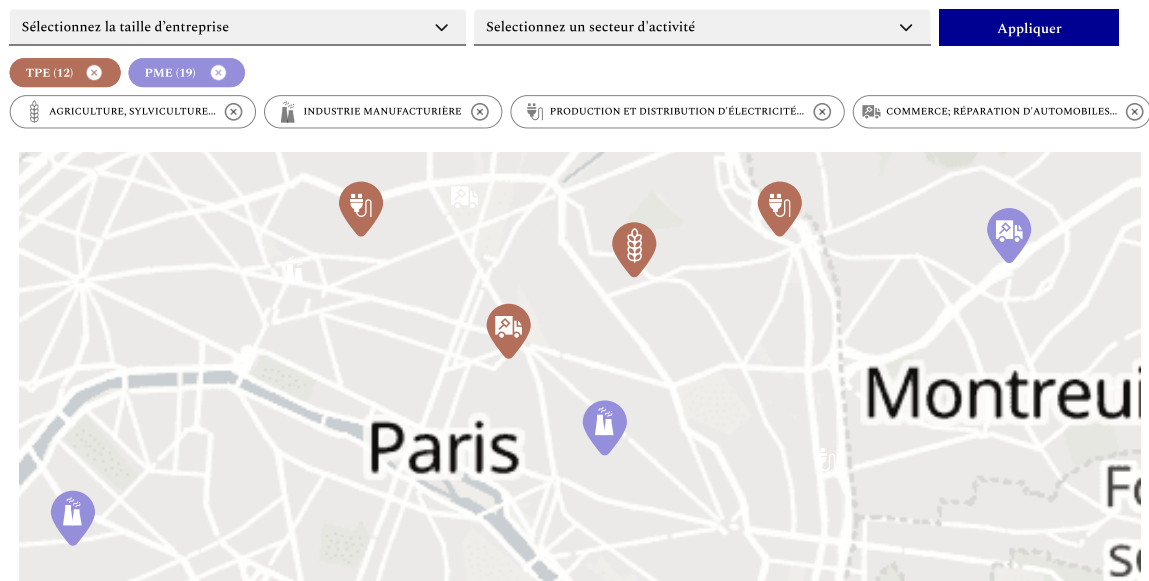
Les entreprises qui partagent leurs données



Lorsqu'une seule taille d'entreprise et un seul secteur d'activité sont sélectionnés, l'utilisateur n'a pas la possibilité de supprimer les tags.



Les entreprises qui partagent leurs données



Lorsque nous sélectionnons des secteurs d'activité, le compteur est mis à jour.

Nous voyons le nombre d'entreprises de chaque taille, dont le secteur d'activité est parmi les secteurs sélectionnés.

Par exemple :

Ici il y a 12 TPE dont le secteur est parmi {Agriculture, Industrie, Production, Commerce}