	RSUP PERSAHABATAN Jl. Persahabatan Raya No. 1 Jakarta Timur Telp 4891708 / Fax 4711222	Nomor RM : 2410672 Nama : SHOBARI Tanggal Lahir : 15-06-1969 Jenis Kelamin : Laki-Laki
RINGKASAN PULANG		
Tgl Masuk : 29-05-2019		Tgl Keluar / Tgl Meninggal: 31-05-2019
Ruang Rawat Terakhir : GRIYA PUSPA LT. 4 KEMOTERAPI		
Dokter Penanggung Jawab (DPJP) : dr. Diana Paramita, Sp.PD		
Rawat Tim Dokter : <input type="checkbox"/> Ya <input checked="" type="checkbox"/> Tidak, Oleh : 1. _____ 3. _____ 2. _____ 4. _____		
Alasan Dirawat	Pro kemoterapi	
Diagnosis Masuk	Adenokarsinoma Recti Stadium 2	
Diagnosis Keluar (Diagnosis Utama)	Adenokarsinoma Recti	
Diagnosis Sekunder	1. Tidak ada	
Penyebab Kematian (Secara Klinis)	Tidak meninggal	
Pemeriksaan Fisik Yang Penting	Keluhan saat datang; pro kemoterapi siklus ke 6, kesadaran=Compos mentis, Tanda vital; Tekanan darah=120/72mmHg, Nadi=80x/menit, Suhu=36,2, Saturasi oksigen=98%, Pernafasan=20x/menit, Status lokasi: Abdomen: Supel, bising usus ada, nyeri tekan tidak ada, terpasang kolostomi bag. Kondisi saat pulang=keluhan post kemoterapi minimal, Kesadaran=Compos mentis, Tanda vital: Tekanan darah=120/70mmHg, Nadi=83x/menit, Suhu=36,1, Saturasi oksigen=98%, Pernafasan=20x/menit.	
Laboratorium Yang Penting	Hemoglobin=10,9, Hematokrit=32,8, Leukosit=6.260, Trombosit=335.000,	



RSUP PERSAHABATAN
Jl. Persahabatan Raya No. 1
Jakarta Timur
Telp 4891708 / Fax 4711222

Nomor RM : 2410672
Nama : SHOBARI
Tanggal Lahir : 15-06-1969
Jenis Kelamin : Laki-Laki

RINGKASAN PULANG

Radiologi	Tidak dilakukan		
Penunjang Lain	Patologi anatomi : anorekti, adenocarcinoma moderate differentiation.		
Tindakan / Operasi	Kemoterapi		
Pengobatan Selama Dirawat	Terapi Oral : Asam Folat 3x1mg, Vitamin B Kompleks 2x1tablet, Capsul Racik Nyeri (Parasetamol 600mg, Codein 10mg, Diazepam 2mg) 3x1capsul, New Diatab 2 tablet setiap diare, Ciprofloxacin 2x500mg, NAC 3x200mg. Injeksi Intravena : Ranitidin 2x50mg, Ondansetron 2x8mg, Dexamethasone 1x10mg, Diphenhidramin 1x20mg. Infus : NaCl 0.9% 500ml = 83ml/jam, B-Fluid 500ml = 42ml/jam Keadaan Umum - Kesadaran : Compos Mentis - Tanda Vital : Tekanan darah : 111/72 mmHg, Nadi : 74x/menit, Suhu : 36,4 derajat celcius, Respirasi : 20x/menit, Saturasi Oksigen : 98%. Keluhan post kemoterapi minimal. Instruksi dan Edukasi Lanjutan (Follow up) Rencana kemoterapi siklus ke-9 tanggal 17/12/2020. Hindari sumber infeksi (asap rokok, asap kendaraan, penderita batuk pilek), gunakan masker bila keluar rumah, minum air putih minimal 2500-3000ml/hari, buang air kecil di kloset 2x24jam post kemoterapi.		
Kondisi Pulang <input type="checkbox"/> Sembuh <input type="checkbox"/> Pulang permintaan sendiri <input type="checkbox"/> Meninggal <input type="checkbox"/> Pindah RS <input checked="" type="checkbox"/> Lain Lain <input type="checkbox"/> Perbaikan			
Transportasi Pulang Kendaraan			
Tujuan Pulang <input checked="" type="checkbox"/> Rumah <input type="checkbox"/> Yayasan / Panti <input type="checkbox"/> Lembaga	Kontrol Tanggal: 14-12-2020 Di: Penyakit Dalam		
Pemasyarakatan	Diet : Biasa tinggi kalori tinggi protein, hindari makanan berpengawet, perbanyak makan sayur dan buah. Latihan: Aktivitas sesuai kemampuan Segera kembali ke Rumah sakit, langsung ke Gawat Darurat, bila terjadi Demam tinggi, nyeri hebat, sesak nafas, perdarahan, mual muntah, tidak bisa makan, diare berkepanjangan		

Terapi Pulang

Nama Obat	Jumlah	Dosis	Frekuensi	Cara Pemberian
ASAM FOLAT TAB 1 MG - TABLET	15	1mg	3x	Oral
VITAMIN B KOMPLEKS - TABLET	10	1tablet	2x	Oral
RANITIDIN TAB 150 MG - TABLET	10	150mg	2x	Oral
DOMPERIDON TAB 10 MG - TABLET	15	10mg	3x	Oral
CAPSUL NYERI (parasetamol 600mg, diazepam 2mg, codein 10mg)	15	1capsul	3x	Oral
SIPROFLOKSASIN TAB SCORED 500 MG - CAPSUL	6	500mg	2x	Oral
N-ASETIL SISTEIN KAPS 200 MG - TABLET	15	200mg	3x	Oral
NISTATIN 100.000 IU/ML ORAL DROP 12 ML - BTL	1	1ml	3x	Oral
KHLORHEKSIDIN 0.2 % KUMUR 60 ML (MINOSEP GARGLE) - BOTOL	1	10ml	2x	Kumur

05-12-2020 12/00 20/35	Yang Membuat dr. DIANA PARAMITA, Sp.PD-KHOM	Pasien / Keluarga Tanda tangan dan nama jelas
---------------------------	--	--

1. Lembar asli untuk arsip rekam medis
2. Lembar kedua untuk pasien
3. Lembar ketiga untuk berkas poliklinik
4. Lembar keempat untuk penjamin



RSUP PERSAHABATAN
Jl. Persahabatan Raya No. 1
Jakarta Timur
Telp 4891708 / Fax 4711222

Nomor RM : 2410672
Nama : SHOBARI
Tanggal Lahir : 15-06-1969
Jenis Kelamin : Laki-Laki

RINGKASAN PULANG

Tgl Masuk : 16-11-2020 Tgl Keluar / Tgl Meninggal : 18-11-2020
Ruang Rawat Terakhir : CEMPAKA BAWAH KELAS III
Dokter Penanggung Jawab (DPJP) : dr. DIANA PARAMITA, Sp.PD-KHOM
Rawat Tim Dokter : ☐ Ya ☒ Tidak, Oleh 1.

Alasan Dirawat	Pro Kemoterapi
Diagnosis Masuk	Adenokarsinoma Recti
Diagnosis Keluar (Diagnosis Primer)	Adenokarsinoma Recti
Diagnosis Sekunder	1. Hipokalemia 2. Hiponatremia 3. Cancer Pain
Penyebab Kematian (Secara Klinis)	Pasien Tidak Meninggal
Anamnese dan Pemeriksaan Fisik	Pasien masuk rawat rencana kemoterapi lini ke-1, siklus ke-7. Keluhan saat datang nyeri di anus menjalar sampai kaki kanan VAS 3, Tidak bisa jalan dan buang air kecil sejak 1 bulan. Kesadaran compos mentis. Tanda vital : Tekanan darah : 134/96mmHg, Nadi : 79x/menit, Suhu : 36.7 derajat celcius, Respirasi : 20x/menit, Saturasi Oksigen : 98%. Terdapat colostoma bag di abdomen kiri.
Laboratorium Yang Penting	Hemoglobin : 11.9, Hematokrit : 36.4, Trombosit : 520000, Leukosit : 10100, Neutrofil : 75.3, SGOT : 16, SGPT : 9, Ureum : 31, Kreatinin : 0.9, GDS : 91, Natrium : 133, Kalium : 2.8, Klorida : 102. Hasil laboratorium tanggal 17/11/2020 : Natrium : 135, Kalium : 3.7, Klorida : 109



RSUP PERSAHABATAN
JI. Persahabatan Raya No. 1
Jakarta Timur
Telp 4891708 / Fax 4711222

Nomor RM : 2410672
Nama : SHOBARI
Tanggal Lahir : 15-06-1969
Jenis Kelamin : Laki-Laki

RINGKASAN PULANG

Radiologi	Tidak dilakukan	
Penunjang Lain	Patologi anatomi : adenokarsinoma, moderate differentiation.	
Tindakan / Operasi	Kemoterapi	
Pengobatan Selama Dirawat	Terapi Oral : KSR 2x600mg, Asam Mefenamat 3x500mg, Asam Folat 3x1mg, Vitamin B Kompleks 2x1tablet. Injeksi Intravena : Ranitidin 2x50mg, Ondansetron 2x8mg, Dexamethasone 1x10mg, Diphenhidramin 1x20mg. Infus : Asering 500ml = 250ml/jam (ekstra), NaCl 0.9% 500ml = 83ml/jam. Kemoterapi : Folinic Acid 1x300mg, 5FU 1x600mg, 5FU 1x900mg.	
Kondisi Pulang <input type="checkbox"/> Sembuh <input type="checkbox"/> Pulang permintaan sendiri <input type="checkbox"/> Meninggal <input type="checkbox"/> Pindah RS <input checked="" type="checkbox"/> Lain Lain <input type="checkbox"/> Perbaikan	Keadaan Umum - Kesadaran : Compos Mentis - Tanda Vital : Tekanan darah : 128/78 mmHg, Nadi : 78 x/menit, Suhu : 36,4 derajat celcius, Respirasi : 20x/menit, Saturasi Oksigen : 98%. Keluhan post kemoterapi minimal.	
Transportasi Pulang Kendaraan	Instruksi dan Edukasi Lanjutan (Follow up) Rencana kemoterapi siklus ke-8 tanggal 30/11/2020. Hindari sumber infeksi (asap rokok, asap kendaraan, penderita batuk pilek), gunakan masker bila keluar rumah, minum air putih minimal 2500-3000ml/hari, buang air kecil di kloset 2x24jam post kemoterapi.	
Tujuan Pulang <input checked="" type="checkbox"/> Rumah <input type="checkbox"/> Yayasan / Panti <input type="checkbox"/> Lembaga	Kontrol Tanggal: 24-11-2020 Di: Penyakit Dalam	
Pemasyarakatan	Diet : Biasa tinggi kalori tinggi protein, hindari makanan berpengawet, perbanyak makan sayur dan buah.	
	Latihan: Aktivitas sesuai kemampuan	
	Segera kembali ke Rumah sakit, langsung ke Gawat Darurat, bila terjadi Nyeri hebat, demam tinggi, sesak nafas, mual muntah, lemas, tidak nafsu makan, diare berkepanjangan.	

Terapi Pulang

Nama Obat	Jumlah	Dosis	Frekuensi	Cara Pemberian
Nystatin drop		3x1ml	3x	Oral
RANITIDIN TAB 150 MG - TABLET	10	150mg	2x	Oral
DOMPERIDON TAB 10 MG - TABLET	15	10mg	3x	Oral
ASAM FOLAT TAB 1 MG - TABLET	15	1mg	3x	Oral
VITAMIN B KOMPLEKS - TABLET	10	1tablet	2x	Oral
CAPSUL RACIKAN NYERI (PARACETAMOL 600MG, KODEIN 10MG, DIAZEPAM 2MG)	30	2 capsul	3x	Oral
KLORAMFENICOL SALEP KULIT 2 % (BUFACETIN) - TUBE	1		2x	Salep Kulit

18-11-2020 12:00

Yang Membuat

dr. DIANA PARAMITA, Sp.PD-KHOM

Pasien / Keluarga

Narimah

Tanda tangan dan nama jelas

1. Lembar asli untuk arsip rekam medis
2. Lembar kedua untuk pasien
3. Lembar ketiga untuk berkas poliklinik
4. Lembar keempat untuk penjamin



RSUP PERSAHABATAN
Jl. Persahabatan Raya No. 1

Nomor RM : 2410672
Nama : SHOBARI
Tanggal Lahir : 15-06-1969
Jenis Kelamin : Laki-Laki

RINGKASAN PULANG

Radiologi	Tidak dilakukan
Penunjang Lain	Patologi Anatomi= Adenokarsinoma
Tindakan / Operasi	Kemoterapi
Pengobatan Selama Dirawat	Terapi Oral= Asam folat 3x1mg, Vit B komplek 2x1 tablet, Injeksi= Ranitidin 1x50mg, Ondancetron 1x8mg, Dexamethason 1x10mg, Diphenhidramin 1x20mg, Infus NaCl 0,9% 500ml 83ml perjam, Kemoterapi= Folinic acid 1x300mg, 5-FU 1X600mg, 5-FU 1X900mg.
Kondisi Pulang <input type="checkbox"/> Sembuh <input type="checkbox"/> Pulang permintaan sendiri <input type="checkbox"/> Meninggal <input type="checkbox"/> Pindah RS <input type="checkbox"/> Cara Lain <input checked="" type="checkbox"/> Perbaikan	Instruksi dan Edukasi Lanjutan (Follow up) Kontrol sesuai jadwal, hindari sumber-sumber infeksi, jaga kebersihan diri, banyak minum air putih 2500-3000ml per hari, buang air besar dan air kecil di kloset 2x24 jam post kemoterapi.
Transportasi Pulang Kendaraan	Kontrol Tanggal: 11-06-2019 Di: Penyakit Dalam
Tujuan Pulang <input checked="" type="checkbox"/> Rumah <input type="checkbox"/> Yayasan / Panti <input type="checkbox"/> Lembaga Pemasarakatan	Diet: Tinggi kalori tinggi protein
	Latihan: Mobilisasi aktif
	Segera kembali ke Rumah sakit, langsung ke Gawat Darurat, bila terjadi Demam, lemas, mual muntah dan diare sampai dehidrasi, perdarahan

Terapi Pulang

Nama Obat	Jumlah	Dosis	Frekuensi	Cara Pemberian
ASAM MEFENAMAT 500 MG - TABLET	15	500mg	3x	oral
ACID FOLIC 1 MG - TABLET	15	1mg	3x	oral
RANITIDIN TAB - TABLET	10	150mg	2x	oral
DOMPERIDONE TAB - TABLET	15	10mg	3x	oral
VIT B COMPLEX - TABLET	10	1 tablet	2x	oral
NEUROBION 5000 TAB - TAB	10	1 tablet	1x	oral

30-05-2019 21:04

Yang Membuat

dr. Diana Paramita, Sp.PD

Pasien / Keluarga

Tanda tangan dan nama jelas

1. Lembar asli untuk arsip rekam medis
2. Lembar kedua untuk pasien
3. Lembar ketiga untuk berkas poliklinik
4. Lembar keempat untuk penjamin



RSUP PERSAHABATAN
Jl. Persahabatan Raya No. 1
Jakarta Timur
Telp 4891708 /Fax 4711222

RM/ A-02

Nomor RM :
Nama :
Tanggal Lahir :
Jenis Kelamin : Laki-laki / Perempuan
(Mohon diisi atau tempelkan stiker bila ada)

RINGKASAN PULANG

Tanggal Masuk : Tanggal Keluar / Tanggal Meninggal :

Ruang Rawat Terakhir :

Dokter Penanggung Jawab (DPJP) : dr.

Rawat Tim Dokter : ☐ Tidak ☐ Ya, Oleh : 1. dr. 3. dr.
2. dr. 4. dr.

Alasan Dirawat

Diagnosis Masuk

ICD

Diagnosis Keluar
(Diagnosis Utama)

1.

Diagnosis Sekunder

2.
3.
4.
5.
6.
7.
8.
9.
10.

Penyebab Kematian (Secara
Klinis)

Anamnese & Pemeriksaan Fisik
Terkait

Laboratorium
Terkait

USG/Radiologi



RSUP PERSAHABATAN
Jl. Persahabatan Raya No. 1
Jakarta Timur
Telp 4891708 / Fax 4711222

RM/ A-02

Nomor RM : 2410672
Nama : SHOBARI
Tanggal Lahir : 15-06-1969
Jenis Kelamin : Laki-Laki

RINGKASAN PULANG

Tgl Masuk : 14-05-2019 Tgl Keluar / Tgl Meninggal : 16-05-2019
Ruang Rawat Terakhir : GRIYA PUSPA LT. 4 KEMOTERAPI
Dokter Penanggung Jawab (DPJP) : dr Diana Paramita, Sp.PD
Rawat Tim Dokter : ☐ Ya ☒ Tidak, Oleh : 1. 3. 2. 4.

Alasan Dirawat	Pro Kemoterapi
Diagnosis Masuk	Adenokarsinoma Recti Stadium 2
Diagnosis Keluar (Diagnosis Utama)	Adenokarsinoma Rekti
Diagnosis Sekunder	1. Tidak Ada
Penyebab Kematian (Secara Klinis)	Tidak Meninggal
Pemeriksaan Fisik Yang Penting	Keluhan saat datang : Pro kemoterapi siklus ke-5. Kesadaran : Compos mentis. Tanda vital : Tekanan darah : 124/80 mmHg, nadi : 80x/menit, respirasi : 20x/menit, suhu : 36.2. Status Lokalis : Abdomen : Supel, bising usus ada, nyeri tekan tidak ada, terpasang kolostomi bag. Kondisi pulang : Keluhan post kemoterapi minimal. Kesadaran : Compos mentis. Tanda vital : Tekanan darah : 130/70 mmHg, nadi : 88x/menit, respirasi : 17x/menit, suhu : 36.4.
Laboratorium Yang Penting	Hemoglobin 12.8, Hematokrit 38.6, Trombosit 244, Leukosit 5.73



RSUP PERSAHABATAN
Jl. Persahabatan Raya No. 1
Jakarta Timur
Telp 4891708 / Fax 4711222

Nomor RM : 2410672
Nama : SHOBARI
Tanggal Lahir : 15-06-1969
Jenis Kelamin : Laki-Laki

RINGKASAN PULANG

Radiologi : Tidak dilakukan

Penunjang Lain : Patologi Anatomi : Adenokarsinoma

Tindakan / Operasi : Kemoterapi

Pengobatan Selama Dirawat : Oral : Asam folat 3x1mg, Vitamin B Kompleks 2x1tablet. Injeksi Ranitidin 1x50mg intravena, Ondansetron 1x8mg intravena, Dexamethasone 1x10mg intravena, Dipenhidramin 1x10mg intravena. Infus Nacl 0.9% 83ml/jam, Kemoterapi = Folinic acid 1x300mg intravena, 5FU 1x600mg intravena. 5FU 1x900mg.

Kondisi Pulang
☐ Sembuh
☐ Pulang permintaan sendiri

☐ Meninggal
☐ Pindah RS
☐ Cara Lain
☒ Perbaikan

Transportasi Pulang
Kendaraan Pribadi

Tujuan Pulang
☒ Rumah
☐ Yayasan / Panti
☐ Lembaga
Pemasyarakatan

Instruksi dan Edukasi Lanjutan (Follow up)

Kontrol sesuai jadwal untuk kemoterapi siklus 6 tanggal 28/5/19, Minum obat-obatan teratur sesuai dosis, Makan makanan bergizi banyak serat, Istirahat yang cukup hindari stress dan kelelahan.

Kontrol Tanggal: 21-05-2019 Di: Penyakit Dalam

Diet: Biasa Tinggi Kalori Tinggi Protein

Latihan: Mobilisasi Aktif

Segera kembali ke Rumah sakit, langsung ke Gawat Darurat, bila terjadi Demam, Lemas, Mual Muntah Diare sampai dehidrasi, Perdarahan

Terapi Pulang

Nama Obat	Jumlah	Dosis	Frekuensi	Cara Pemberian
RANITIDIN TAB - TABLET	10	150mg	2x	ORAL
DOMPERIDONE TAB - TABLET	15	10mg	3x	ORAL
ACID FOLIC 1 MG - TABLET	15	1mg	3x	ORAL
VIT B COMPLEX - TABLET	10	1tablet	2x	ORAL
NEUROBION 5000 TAB - TAB	10	1tablet	1x	ORAL
ASAM MEFENAMAT 500 MG - TABLET	15	500mg	3x	ORAL

16-05-2019 08:40

Yang Membuat

dr. Diana Paramita, Sp.PD

Pasien / Keluarga

Tanda tangan dan nama jelas



RSUP PERSAHABATAN
Jl. Persahabatan Raya No. 1
Jakarta Timur
Telp 4891708 /Fax 4711222

Nomor RM :
 Nama :
 Tanggal Lahir :
 Jenis Kelamin : Laki-laki / Perempuan
 (Mohon diisi atau tempelkan stiker bila ada)

RINGKASAN PULANG

PA/Penunjang lain																																																																																												
Tindakan / Operasi	1. 2. 3. 4.	ICD 9 CM																																																																																										
Pengobatan/ Rehabilitasi selama dirawat																																																																																												
Kondisi Pulang: <input type="checkbox"/> Sembuh/ Perbaikan <input type="checkbox"/> Pindah RS <input type="checkbox"/> Pulang atas Permintaan Sendiri <input type="checkbox"/> Meninggal <input type="checkbox"/> Lain – lain	Keadaan Umum - Kesadaran : - Tanda Vital : Instruksi dan Edukasi Lanjutan (Follow up) Kontrol Tanggal : Di :																																																																																											
Transportasi yang digunakan saat pulang	Diet :																																																																																											
Tujuan: <input type="checkbox"/> Rumah <input type="checkbox"/> Faskes lain <input checked="" type="checkbox"/> Yayasan / panti / LP	Latihan : Segera kembali ke Rumah Sakit, langsung ke Gawat Darurat, bila terjadi :																																																																																											
Terapi Pulang <table border="1"> <thead> <tr> <th>Nama Obat</th> <th>Jumlah</th> <th>Dosis</th> <th>Frekuensi</th> <th>Cara Pemberian</th> <th>Nama Obat</th> <th>Jumlah</th> <th>Dosis</th> <th>Frekuensi</th> <th>Cara Pemberian</th> </tr> </thead> <tbody> <tr><td> </td><td> </td><td> </td><td> </td><td> </td><td> </td><td> </td><td> </td><td> </td><td> </td></tr> <tr><td> </td><td> </td><td> </td><td> </td><td> </td><td> </td><td> </td><td> </td><td> </td><td> </td></tr> <tr><td> </td><td> </td><td> </td><td> </td><td> </td><td> </td><td> </td><td> </td><td> </td><td> </td></tr> <tr><td> </td><td> </td><td> </td><td> </td><td> </td><td> </td><td> </td><td> </td><td> </td><td> </td></tr> <tr><td> </td><td> </td><td> </td><td> </td><td> </td><td> </td><td> </td><td> </td><td> </td><td> </td></tr> <tr><td> </td><td> </td><td> </td><td> </td><td> </td><td> </td><td> </td><td> </td><td> </td><td> </td></tr> <tr><td> </td><td> </td><td> </td><td> </td><td> </td><td> </td><td> </td><td> </td><td> </td><td> </td></tr> <tr><td> </td><td> </td><td> </td><td> </td><td> </td><td> </td><td> </td><td> </td><td> </td><td> </td></tr> </tbody> </table>			Nama Obat	Jumlah	Dosis	Frekuensi	Cara Pemberian	Nama Obat	Jumlah	Dosis	Frekuensi	Cara Pemberian																																																																																
Nama Obat	Jumlah	Dosis	Frekuensi	Cara Pemberian	Nama Obat	Jumlah	Dosis	Frekuensi	Cara Pemberian																																																																																			
Tanggal & Jam	Dokter yang merawat/ DPJP	Pasien/ Keluarga																																																																																										
	Tanda tangan dan nama jelas	Tanda tangan dan nama jelas																																																																																										

Rev-2/ 2018

1. Lembar asli untuk arsip rekam medis
2. Lembar kedua untuk pasien
3. Lembar ketiga untuk penjamin



RSUP PERSAHABATAN
 Jl. Persahabatan Raya No. 1
 Jakarta Timur
 Telp 4891708 /Fax 4711222

Nomor RM :
 Nama :
 Tanggal Lahir :
 Jenis Kelamin : Laki-laki / Perempuan
 (Mohon diisi atau tempelkan stiker bila ada)

RINGKASAN PULANG

Tanggal Masuk : Tanggal Keluar / Tanggal Meninggal :

Ruang Rawat Terakhir :

Dokter Penanggung Jawab (DPJP) : dr.

Rawat Tim Dokter : ☐ Tidak ☐ Ya, Oleh : 1. dr. 3. dr.
 2. dr. 4. dr.

Alasan Dirawat		
Diagnosis Masuk		ICD
Diagnosis Keluar (Diagnosis Utama)	1.	
Diagnosis Sekunder	2. 3. 4. 5. 6. 7. 8. 9. 10.	
Penyebab Kematian (Secara Klinis)		
Anamnese & Pemeriksaan Fisik Terkait		
Laboratorium Terkait		
USG/Radiologi		



RSUP PERSAHABATAN
Jl. Persahabatan Raya No. 1
Jakarta Timur
Telp 4891708 /Fax 4711222

Nomor RM :
 Nama :
 Tanggal Lahir :
 Jenis Kelamin : Laki-laki / Perempuan
 (Mohon diisi atau tempelkan stiker bila ada)

RINGKASAN PULANG

Tanggal Masuk : Tanggal Keluar / Tanggal Meninggal :

Ruang Rawat Terakhir :

Dokter Penanggung Jawab (DPJP) : dr.

Rawat Tim Dokter : ☐ Tidak, ☐ Ya, Oleh : 1. dr. 3. dr.

2. dr. 4. dr.

Alasan Dirawat

Diagnosis Masuk

ICD

Diagnosis Keluar
(Diagnosis Utama)

1.

Diagnosis Sekunder

2.
3.
4.
5.
6.
7.
8.
9.
10.

Penyebab Kematian (Secara
Klinis)

Anamnesa & Pemeriksaan Fisik
Terkait

Laboratorium
Terkait

USG/Radiologi








RSUP PERSAHABATAN
Jl. Persahabatan Raya No. 1
Jakarta Timur
Telp 4891708 /Fax 4711222

Nomor RM :
 Nama :
 Tanggal Lahir :
 Jenis Kelamin : Laki-laki / Perempuan
 (Mohon diisi atau tempelkan stiker bila ada)

RINGKASAN PULANG

PA/Penunjang lain																																																																																		
Tindakan / Operasi	1. 2. 3. 4.	ICD 9 CM																																																																																
Pengobatan/ Rehabilitasi selama dirawat																																																																																		
Kondisi Pulang: <input type="checkbox"/> Sembuh/ Perbaikan <input type="checkbox"/> Pindah RS <input type="checkbox"/> Pulang atas Permintaan Sendiri <input type="checkbox"/> Meninggal <input type="checkbox"/> Lain – lain	Keadaan Umum - Kesadaran : - Tanda Vital : Instruksi dan Edukasi Lanjutan (Follow up)																																																																																	
	Kontrol Tanggal :	Di :																																																																																
Transportasi yang digunakan saat pulang	Diet :																																																																																	
Tujuan: <input type="checkbox"/> Rumah <input type="checkbox"/> Faskes lain <input type="checkbox"/> Yayasan / panti / LP	Latihan : Segera kembali ke Rumah Sakit, langsung ke Gawat Darurat, bila terjadi :																																																																																	
Terapi Pulang <table border="1"> <thead> <tr> <th>Nama Obat</th> <th>Jumlah</th> <th>Dosis</th> <th>Frekuensi</th> <th>Cara Pemberian</th> <th>Nama Obat</th> <th>Jumlah</th> <th>Dosis</th> <th>Frekuensi</th> <th>Cara Pemberian</th> </tr> </thead> <tbody> <tr><td> </td><td> </td><td> </td><td> </td><td> </td><td> </td><td> </td><td> </td><td> </td><td> </td></tr> <tr><td> </td><td> </td><td> </td><td> </td><td> </td><td> </td><td> </td><td> </td><td> </td><td> </td></tr> <tr><td> </td><td> </td><td> </td><td> </td><td> </td><td> </td><td> </td><td> </td><td> </td><td> </td></tr> <tr><td> </td><td> </td><td> </td><td> </td><td> </td><td> </td><td> </td><td> </td><td> </td><td> </td></tr> <tr><td> </td><td> </td><td> </td><td> </td><td> </td><td> </td><td> </td><td> </td><td> </td><td> </td></tr> <tr><td> </td><td> </td><td> </td><td> </td><td> </td><td> </td><td> </td><td> </td><td> </td><td> </td></tr> <tr><td> </td><td> </td><td> </td><td> </td><td> </td><td> </td><td> </td><td> </td><td> </td><td> </td></tr> </tbody> </table>			Nama Obat	Jumlah	Dosis	Frekuensi	Cara Pemberian	Nama Obat	Jumlah	Dosis	Frekuensi	Cara Pemberian																																																																						
Nama Obat	Jumlah	Dosis	Frekuensi	Cara Pemberian	Nama Obat	Jumlah	Dosis	Frekuensi	Cara Pemberian																																																																									
Tanggal & Jam	Dokter yang merawat/ DPJP	Pasien/ Keluarga																																																																																
	Tanda tangan dan nama jelas	Tanda tangan dan nama jelas																																																																																

1. Lembar asli untuk arsip rekam medis
2. Lembar kedua untuk pasien
3. Lembar ketiga untuk penjamin

	RSUP PERSAHABATAN Jl. Persahabatan Raya No. 1 Jakarta Timur Telp 4891708 / Fax 4711222		Nomor RM : 2410672 Nama : SHOBARI Tanggal Lahir : 15-06-1969 Jenis Kelamin : Laki-Laki	
	RINGKASAN PULANG			
Tgl Masuk : 30-04-2019		Tgl Keluar / Tgl Meninggal : 02-05-2019		
Ruang Rawat Terakhir : GRIYA PUSPA LT. 4 KEMOTERAPI				
Dokter Penanggung Jawab (DPJP) : dr. Diana Paramita, Sp.PD				
Rawat Tim Dokter : <input type="checkbox"/> Ya <input checked="" type="checkbox"/> Tidak. Oleh :		1. 	3. 	
		2. 	4. 	
Alasan Dirawat		Pro Kemoterapi		
Diagnosis Masuk		Adenokarsinoma Recti Stadium 2		
Diagnosis Keluar (Diagnosis Utama)		Adenokarsinoma Rekti		
Diagnosis Sekunder		1. Tidak Ada		
Penyebab Kematian (Secara Klinis)		Tidak Meninggal		
Pemeriksaan Fisik Yang Penting		Keluhan saat datang : Pro kemoterapi siklus ke-5, sariawan di bibir bagian atas. Kesadaran : Compos mentis. Tanda vital : Tekanan darah : 124/80 mmHg, nadi : 80x/menit, respirasi : 20x/menit, suhu : 36.2. Status Lokalis : Abdomen : Supel, bising usus ada, nyeri tekan tidak ada, terpasang kolostomi bag. Kondisi pulang : Tidak ada keluhan. Kesadaran : Compos mentis. Tanda vital : Tekanan darah : 130/70 mmHg, nadi : 88x/menit, respirasi : 17x/menit, suhu : 36.4.		
Laboratorium Yang Penting		Hb 12.7, Ht 37.3, Trombosit 486, Leukosit 12.32		



RSUP PERSAHABATAN
Jl. Persahabatan Raya No. 1

Nomor RM : 2410672
Nama : SHOBARI
Tanggal Lahir : 15-06-1969
Jenis Kelamin : Laki-Laki

RINGKASAN PULANG

Radiologi	Tidak dilakukan
Penunjang Lain	Patologi Anatomi : Adenokarsinoma
Tindakan / Operasi	Kemoterapi
Pengobatan Selama Dirawat	Oral : Asam folat 3x1mg, Vitamin B Kompleks 2x1tablet, Asam mefenamat 3x500mg, Candestatin drop 4x1ml. Injeksi : Ranitidin 1x50mg intravena, Ondansetron 1x8mg intravena, Dexamethasone 1x10mg intravena, Dipenhidramin 1x10mg intravena. Infus Nacl 0.9% 83ml/jam, Folic acid 1x300mg intravena, 5FU 1x600mg intravena, 5FU 1x900mg
Kondisi Pulang <input type="checkbox"/> Sembuh <input type="checkbox"/> Pulang permintaan sendiri <input type="checkbox"/> Meninggal <input type="checkbox"/> Pindah RS <input type="checkbox"/> Cara Lain <input checked="" type="checkbox"/> Perbaikan	Instruksi dan Edukasi Lanjutan (Follow up) Kontrol sesuai jadwal untuk kemoterapi, Minum obat-obatan teratur sesuai dosis. Makan makanan bergizi banyak serat, Istirahat yang cukup hindari stress dan kelelahan. Kemoterapi selanjutnya tgl 14/05/19 Kontrol Tanggal: 07-05-2019 Di: Penyakit Dalam
Transportasi Pulang Kendaraan Pribadi	Diet: Biasa Tinggi Kalori Tinggi Protein
Tujuan Pulang <input checked="" type="checkbox"/> Rumah <input type="checkbox"/> Yayasan / Panti <input type="checkbox"/> Lembaga Pemasyarakatan	Latihan: Mobilisasi Aktif Segera kembali ke Rumah sakit, langsung ke Gawat Darurat, bila terjadi Demam, Lemas, Mual Muntah Diare sampai dehidrasi, Perdarahan

Terapi Pulang				
Nama Obat	Jumlah	Dosis	Frekuensi	Cara Pemberian
RANITIDIN TAB - TABLET	10	150mg	2x	ORAL
DOMPERIDONE TAB - TABLET	15	10mg	3x	ORAL
ACID FOLIC 1 MG - TABLET	15	1mg	3x	ORAL
VIT B COMPLEX - TABLET	10	1tablet	2x	ORAL
NEUROBION 5000 TAB - TAB	10	1tablet	1x	ORAL
ASAM MEFENAMAT 500 MG - TABLET	15	500mg	3x	ORAL
02-05-2019 09:54	Yang Membuat dr. Diana Paramita, Sp.PD		Pasien / Keluarga Tanda tangan dan nama jelas	

1. Lembar asli untuk arsip rekam medis
2. Lembar kedua untuk pasien
3. Lembar ketiga untuk berkas poliklinik
4. Lembar keempat untuk penjamin



RSUP PERSAHABATAN
Jl. Persahabatan Raya No. 1
Jakarta Timur
Telp 4891708 /Fax 4711222



SHOBARI

15 Juni 1969

laki-laki

02-41-06-72

RINGKASAN PULANG

Tanggal Masuk : 16-4-2015 Tanggal Keluar / Tanggal Meninggal : 19-4-2015

Ruang Rawat Terakhir : Cempaka Benteng

Dokter Penanggung Jawab (DPJP) : dr. D. Dharma P. OPD - KHOM

Rawat Tim Dokter : ☒ Tidak ☐ Ya, Oleh : 1. dr. 3. dr.
2. dr. 4. dr.

Alasan Dirawat	Demam, Sorel, pruritus noduler umum	
Diagnosis Masuk	<ul style="list-style-type: none"> - CAP CURB 65-0 ds MS Par dy upi an - Adenocarcinoma - Anemia mikrositik hipokrom 	ICD
Diagnosis Keluar (Diagnosis Utama)	1. CAP CURB 65-0 ds MS Par dy upi an	
Diagnosis Sekunder	2. Adenocarcinoma recti pro metastasis 3. Anemia mikrositik hipokrom (9.5) 4. Hipocalcemia 5. 6. 7. 8. 9. 10.	
Penyebab Kematian (Secara Klinis)	Tidak terungkap	
Anamnesa & Pemeriksaan Fisik Terkait	Demam derajat tinggi dengan suhu badan 38.5°C, tak teratasi dengan obat. Pada pemeriksaan fisik proktoritis usus kolon.	
Laboratorium Terkait	DPL 11,1 / 33,71 / 1060 / 343000. DC 0,3 / 0,1 / 97 / 183 / 913. BDS 119. Urin 270,9 (118). Na/K/Cl 137 / 13,9 / 105. Ca: 9,1.	
USG/Radiologi	-	



RSUP PERSAHABATAN
Jl. Persahabatan Raya No. 1
Jakarta Timur
Telp 4891708 /Fax 4711222



SHOBARI

15 Juni 1969

02-41-06-72

laki-laki

RINGKASAN PULANG

PA/Penunjang lain	Tidak Ada ✓																																																																																	
Tindakan / Operasi	1. Tidak ada 2. Transfusi PRC. 3. 4.	ICD 9 CM																																																																																
Pengobatan/ Rehabilitasi selama awat	Parasetamol 3xmg Ruminde 2xmg Flumet 3xmg NACL 0.9% 83ml/j Kodein 3x10mg Transfusi PRC. Azithrom 1x500mg Ceftriaxone 1x2g																																																																																	
Kondisi Pulang: <input checked="" type="checkbox"/> Sembuh/ Perbaikan <input type="checkbox"/> Pindah RS <input type="checkbox"/> Pulang atas Permintaan Sendiri <input type="checkbox"/> Meninggal <input type="checkbox"/> Lain - lain	Keadaan Umum - Kesadaran : Comper mnt - Tanda Vital : TD 120/80 mmHg, RR 20 t 36, J Instruksi dan Edukasi Lanjutan (Follow up) Kontrol teratur Kontrol Tanggal : 22/7-2015. Di : Poli IPD KHAM.																																																																																	
Transportasi yang digunakan saat pulang Kendaraan pribadi	Diet : 1900 kkal																																																																																	
Tujuan: <input checked="" type="checkbox"/> Rumah Faskes lain <input type="checkbox"/> Yayasan / panti / LP	Latihan : aktivitas fisik sedang Segera kembali ke Rumah Sakit, langsung ke Gawat Darurat, bila terjadi : Darah muntah.																																																																																	
Terapi Pulang <table border="1"> <thead> <tr> <th>Nama Obat</th> <th>Jumlah</th> <th>Dosis</th> <th>Frekuensi</th> <th>Cara Pemberian</th> <th>Nama Obat</th> <th>Jumlah</th> <th>Dosis</th> <th>Frekuensi</th> <th>Cara Pemberian</th> </tr> </thead> <tbody> <tr> <td>Ceftriaxone</td> <td>6</td> <td>200mg</td> <td>2x</td> <td>PO</td> <td></td> <td></td> <td></td> <td></td> <td></td> </tr> <tr> <td>Azithrom</td> <td>3</td> <td>500mg</td> <td>1x</td> <td>PO</td> <td></td> <td></td> <td></td> <td></td> <td></td> </tr> <tr> <td>Parasetamol</td> <td>10</td> <td>500mg</td> <td>3x</td> <td>PO</td> <td></td> <td></td> <td></td> <td></td> <td></td> </tr> <tr> <td>Kodein</td> <td>10</td> <td>10mg</td> <td>3x</td> <td>PO</td> <td></td> <td></td> <td></td> <td></td> <td></td> </tr> <tr> <td>Flumet</td> <td>10</td> <td>200mg</td> <td>3x</td> <td>PO</td> <td></td> <td></td> <td></td> <td></td> <td></td> </tr> <tr> <td></td> <td></td> <td></td> <td></td> <td></td> <td></td> <td></td> <td></td> <td></td> <td></td> </tr> <tr> <td></td> <td></td> <td></td> <td></td> <td></td> <td></td> <td></td> <td></td> <td></td> <td></td> </tr> </tbody> </table>			Nama Obat	Jumlah	Dosis	Frekuensi	Cara Pemberian	Nama Obat	Jumlah	Dosis	Frekuensi	Cara Pemberian	Ceftriaxone	6	200mg	2x	PO						Azithrom	3	500mg	1x	PO						Parasetamol	10	500mg	3x	PO						Kodein	10	10mg	3x	PO						Flumet	10	200mg	3x	PO																									
Nama Obat	Jumlah	Dosis	Frekuensi	Cara Pemberian	Nama Obat	Jumlah	Dosis	Frekuensi	Cara Pemberian																																																																									
Ceftriaxone	6	200mg	2x	PO																																																																														
Azithrom	3	500mg	1x	PO																																																																														
Parasetamol	10	500mg	3x	PO																																																																														
Kodein	10	10mg	3x	PO																																																																														
Flumet	10	200mg	3x	PO																																																																														
Tanggal & Jam 19/4/19 08.00	Dokter yang merawat/ DPJP dr. Diana Sppp Tanda tangan dan nama jelas																																																																																	
Pasien/ Keluarga Tanda tangan dan nama jelas																																																																																		

1. Lembar asli untuk arsip rekam medis
2. Lembar kedua untuk pasien
3. Lembar ketiga untuk penjamin



RSUP PERSAHABATAN
Jl. Persahabatan Raya No. 1
Jakarta Timur
Telp 4891708 / Fax 4711222

RM/ A-02

Nomor RM : 2410672
Nama : SHOBARI
Tanggal Lahir : 15-06-1969
Jenis Kelamin : Laki-Laki

RINGKASAN PULANG

Tgl Masuk : 04-04-2019 Tgl Keluar / Tgl Meninggal : 06-04-2019

Ruang Rawat Terakhir : GRIYA PUSPA LT. 4 KEMOTERAPI

Dokter Penanggung Jawab (DPJP) : dr. Diana Paramita, Sp.PD

Rawat Tim Dokter : ☐ Ya ☒ Tidak, Oleh : 1. - 3. -
2. - 4. -

Alasan Dirawat

Pro Kemoterapi

Diagnosis Masuk

Adenokarsinoma Recti Stadium 2

Diagnosis Keluar
(Diagnosis Utama)

Adenokarsinoma Recti Stadium 2

Diagnosis Sekunder

1. Tidak Ada

Penyebab Kematian
(Secara Klinis)

Tidak Meninggal

Pemeriksaan Fisik
Yang Penting

Keluhan saat datang : Pro kemoterapi siklus ke 3, benjolan di anus keluar lendir bercampur darah sedikit. Kesadaran compos mentis, Tanda vital : tekanan darah : 133/79mmHg, nadi : 68x/menit, suhu : 36,2 derajat celcius, pernafasan : 20x/menit. Status lokalis : Abdomen supel, bising usus ada, Colostomi terpasang. Keadaan saat pulang : keluhan post kemoterapi minimal, masih keluar lendir dan darah sedikit dari benjolan di anus. Tanda vital : tekanan darah : 128/75mmHg, nadi : 78x/menit, suhu : 36,5 derajat celcius, pernafasan : 20x/menit.

Laboratorium
Yang Penting

Hemoglobin : 11.0, Hematokrit : 33.0, Trombosit : 432000, Leukosit : 7750

10/4/19



RSUP PERSAHABATAN
Jl. Persahabatan Raya No. 1
Jakarta Timur
Telp 4891708 / Fax 4711222

Nomor RM : 2410672
Nama : SHOBARI
Tanggal Lahir : 15-06-1969
Jenis Kelamin : Laki-Laki

RINGKASAN PULANG

Radiologi	Tidak dilakukan			
Penunjang Lain	Patologi Anatomi : Adenokarsinoma Kolon			
Tindakan / Operasi	Kemoterapi			
Pengobatan Selama Dirawat	Terapi oral : Folic Acid 3x1mg, Vitamin B Complex 2x1tablet, Asam Mefenamat 3x500mg, Nymiko 3x1ml. Terapi injeksi intravena : Ranitidin 1x50mg, Ondancetron 1x8mg, Dexamethason 1x10mg, Dipenhidramin 1x20mg. Infus : NaCl 0,9% 500ml = 83 ml/jam. Kemoterapi : Folinic Acid 1x350mg, 5-FU 1x600mg, 5-FU 1x900mg.			
Kondisi Pulang <input type="checkbox"/> Sembuh <input type="checkbox"/> Pulang permintaan sendiri <input type="checkbox"/> Meninggal <input type="checkbox"/> Pindah RS <input checked="" type="checkbox"/> Cara Lain <input type="checkbox"/> Perbaikan	Instruksi dan Edukasi Lanjutan (Follow up) Kontrol sesuai jadwal untuk kemoterapi selanjutnya siklus ke 4 tanggal 22/4/2019. Hindari sumber-sumber infeksi, minum obat teratur sesuai dosis, minum air putih 2500-3000ml/hari, buang air kecil di kloset 2x24jam post kemoterapi, jaga kebersihan diri.			
Transportasi Pulang Kendaraan Pribadi	Kontrol Tanggal: 16-04-2019 Di: Penyakit Dalam			
Tujuan Pulang <input checked="" type="checkbox"/> Rumah <input type="checkbox"/> Yayasan / Panti <input type="checkbox"/> Lembaga Pemasyarakatan	Diet: Biasa Tinggi Kalori Tinggi Protein			
	Latihan: Mobilisasi Aktif sesuai kemampuan			
	Segera kembali ke Rumah sakit, langsung ke Gawat Darurat, bila terjadi Demam, Mual Muntah dan Diare saat Dehidrasi, Lemas, Perdarahan			
Terapi Pulang				
Nama Obat	Jumlah	Dosis	Frekuensi	Cara Pemberian
ACID FOLIC 1 MG - TABLET	15	1mg	3x	ORAL
VIT B COMPLEX - TABLET	10	1tablet	2x	ORAL
ASAM MEFENAMAT 500 MG - TABLET	15	500mg	3x	ORAL
DOMPERIDONE TAB - TABLET	15	10mg	3x	ORAL
RANITIDIN TAB - TABLET	10	150mg	2x	ORAL
NEUROBION 5000 TAB - TAB	10	1tablet	1x	ORAL
NYMIKO DROP - BOTOL	1	1ml	3x	ORAL
06-04-2019 11:20	Yang Membuat dr. Diana Paramita, Sp.PD		Pasien/ Keluarga Tanda tangan dan nama jelas	



RSUP PERSAHABATAN
Jl. Persahabatan Raya No. 1
Jakarta Timur
Telp 4891708 / Fax 4711222

RM/ A-02




Nomor RM : 2410672
Nama : SHOBARI
Tanggal Lahir : 15-06-1969
Jenis Kelamin : Laki-Laki




RINGKASAN PULANG

Tgl Masuk : 21-03-2019 Tgl Keluar / Tgl Meninggal: 23-03-2019
Ruang Rawat Terakhir : GRIYA PUSPA LT 4 KEMOTERAPI
Dokter Penanggung Jawab (DPJP) : dr. Diana Paramita, Sp.PD
Rawat Tim Dokter : ☐ Ya ☒ Tidak, Oleh : 1. - 3. -
2. - 4. -

29/3/15


Alasan Dirawat	Adenokarsinoma Rekti Stadium 2
Diagnosis Masuk	Adenokarsinoma Rekti Stadium 2
Diagnosis Keluar (Diagnosis Utama)	Adenokarsinoma Rekti Stadium 2
Diagnosis Sekunder	1. Tidak Ada
Penyebab Kematian (Secara Klinis)	Tidak Meninggal
Pemeriksaan Fisik Yang Penting	Keluhan saat datang : Pro kemoterapi siklus ke 2, benjolan dianus keluar lendir bercampur darah sedikit. Kesadaran : Compos mentis. Tanda vital : Tekanan darah : 110/70 mmHg, nadi : 82x/menit, respirasi : 20x/menit, suhu : 36.6. Status Lokalis : Abdomen : Supel, Bising usus ada, Kolostomi terpasang. Keadaan saat pulang : Tidak ada keluhan. Kesadaran : Compos mentis. Tanda vital : tekanan darah : 120/80 mmHg, nadi : 87x/menit, respirasi : 20x/menit, suhu : 36.
Laboratorium Yang Penting	Hb 11.1, Ht 33.1 Leukosit 8800, Trombosit 410000

 RSUP PERSAHABATAN Jl. Persahabatan Raya No. 1 Jakarta Timur Telp 4891708 / Fax 4711222		Nomor RM 2410672 Nama SHOBARI Tanggal Lahir 15-06-1969 Jenis Kelamin Laki-Laki																																				
RINGKASAN PULANG																																						
Radjologi	Tidak dilakukan																																					
Penunjang Lain	Patologi Anatomi Adenokarsinoma Rekti																																					
Tindakan / Operasi	Kemoterapi																																					
Pengobatan Selama Dirawat	Oral : Asam folat 3x1mg, Vitamin B Complex 2x1tablet, Asam mefenamat 3x500mg, Injeksi : Ranitidin 2x50mg intravena, Ondansetron 2x8mg intravena, Dexamethasone 1x10mg intravena, Ondansetron 1x10mg intravena, Ranitidin 1x50mg intravena, Diphenhidramin 1x20mg intravena, Infus NaCl 0.9% 83ml/jam intravena, Asam folinic 1x350mg intravena, 5 Fluoro Uracil 1x60mg intravena, 5 Fluoro Uracil 1x900mg intravena																																					
Kondisi Pulang <input type="checkbox"/> Sembuh <input type="checkbox"/> Pulang permintaan sendiri <input type="checkbox"/> Meninggal <input type="checkbox"/> Pindah RS <input type="checkbox"/> Cara Lain <input checked="" type="checkbox"/> Perbaikan	Instruksi dan Edukasi Lanjutan (Follow up) Kontrol sesuai jadwal 04/04/2019. Makan makanan bergizi banyak serat, Minum obat teratur sesuai dosis, Istirahat yang cukup hindari kelelahan dan stress, Hindari faktor pencetus infeksi																																					
Transportasi Pulang Kendaraan Pribadi	Kontrol Tanggal: 01-04-2019 Di Penyakit Dalam																																					
Tujuan Pulang	Diet: Lunak Tinggi Kalori Tinggi Protein																																					
<input checked="" type="checkbox"/> Rumah <input type="checkbox"/> Yayasan / Pant <input type="checkbox"/> Lembaga Pemasyarakatan	Latihan: Mobilisasi Aktif Segera kembali ke Rumah sakit langsung ke Gawat Darurat, bila terjadi Demam, Lemas, Mual Muntah dan Diare sampai Dehidrasi, Perdarahan																																					
<table border="1"> <thead> <tr> <th>Nama Obat</th> <th>Jumlah</th> <th>Dosis</th> <th>Frekuensi</th> <th>Cara Pemberian</th> </tr> </thead> <tbody> <tr> <td>RANITIDIN TAB - TABLET</td> <td>10</td> <td>150 mg</td> <td>2x</td> <td>ORAL</td> </tr> <tr> <td>DOMPERIDONE TAB - TABLET</td> <td>15</td> <td>10 mg</td> <td>3x</td> <td>ORAL</td> </tr> <tr> <td>NEUROBION 5000 TAB - TAB</td> <td>10</td> <td>1 tablet</td> <td>1x</td> <td>ORAL</td> </tr> <tr> <td>VIT B COMPLEX - TABLET</td> <td>10</td> <td>1 tablet</td> <td>2x</td> <td>ORAL</td> </tr> <tr> <td>ACID FOLIC 1 MG - TABLET</td> <td>15</td> <td>1 mg</td> <td>3x</td> <td>ORAL</td> </tr> <tr> <td>ASAM MEFENAMAT 500 MG - TABLET</td> <td>15</td> <td>500 mg</td> <td>3x</td> <td>ORAL</td> </tr> </tbody> </table>				Nama Obat	Jumlah	Dosis	Frekuensi	Cara Pemberian	RANITIDIN TAB - TABLET	10	150 mg	2x	ORAL	DOMPERIDONE TAB - TABLET	15	10 mg	3x	ORAL	NEUROBION 5000 TAB - TAB	10	1 tablet	1x	ORAL	VIT B COMPLEX - TABLET	10	1 tablet	2x	ORAL	ACID FOLIC 1 MG - TABLET	15	1 mg	3x	ORAL	ASAM MEFENAMAT 500 MG - TABLET	15	500 mg	3x	ORAL
Nama Obat	Jumlah	Dosis	Frekuensi	Cara Pemberian																																		
RANITIDIN TAB - TABLET	10	150 mg	2x	ORAL																																		
DOMPERIDONE TAB - TABLET	15	10 mg	3x	ORAL																																		
NEUROBION 5000 TAB - TAB	10	1 tablet	1x	ORAL																																		
VIT B COMPLEX - TABLET	10	1 tablet	2x	ORAL																																		
ACID FOLIC 1 MG - TABLET	15	1 mg	3x	ORAL																																		
ASAM MEFENAMAT 500 MG - TABLET	15	500 mg	3x	ORAL																																		
22-03-2019 14:43	Yang Membuat  dr. Diana Paramita, Sp PE		Pasien / Keluarga  Harman Tanda tangan dan nama jelas																																			

 RSUP PERSAHABATAN		Nomor RM : 2410672 Nama : SHOBARI Tanggal Lahir : 15-06-1969 Jenis Kelamin : Laki-Laki		
RINGKASAN PULANG				
Radiologi	Tidak ada			
Penunjang Lain	Patologi anatomi = Adenocarcinoma recti Moderate differentiation			
Tindakan / Operasi	Elektrokardiogram Koreksi natrium Kemoterapi Obat Anti perdarahan			
Pengobatan Selama Dirawat	Infus = NaCl 0.9% 500ml 83 ml perjam. Terapi injeksi intravena = asam traneksamat 3x500mg, ranitidin 1x50mg, ondansentron 1x8mg, dipenhidramin 1x20mg, dexametason 1x20mg. Terapi oral = parasetamol tablet 3x1000mg, asam folat 3x1mg, vitamin B complex 2x1 tablet. Kemoterapi intra vena = Folinic acid 1x300mg, 5FU 1x600mg, 5FU 1x900mg.			
Kondisi Pulang <input type="checkbox"/> Sembuh <input type="checkbox"/> Pulang permintaan sendiri <input type="checkbox"/> Meninggal <input type="checkbox"/> Pindah RS <input checked="" type="checkbox"/> Cara Lain <input type="checkbox"/> Perbaikan	Instruksi dan Edukasi Lanjutan (Follow up) Hindari sumber infeksi dengan cuci tangan dan gunakan masker diluar rumah, minum air putih 2500-3000ml perhari, buang air kecil dikloset minimal 2x24jam pasca kemoterapi, rencana kemoterapi selanjutnya siklus 2 tanggal 22 maret 2019.			
Transportasi Pulang Kendaraan pribadi	Kontrol Tanggal: 18-03-2019 Di: Penyakit Dalam			
Tujuan Pulang	Diet: Tinggi kalori tinggi protein			
<input checked="" type="checkbox"/> Rumah <input type="checkbox"/> Yayasan / Panti <input type="checkbox"/> Lembaga Pemasyarakatan	Latihan: Aktivitas sesuai kemampuan, istirahat yang cukup. Segera kembali ke Rumah sakit, langsung ke Gawat Darurat, bila terjadi Demam, sesak, nyeri hebat, muntah-muntah, diare berkepanjangan, lemas, keluar darah yang banyak dari kemaluan.			
Terapi Pulang				
Nama Obat	Jumlah	Dosis	Frekuensi	Cara Pemberian
DOMPERIDONE TAB - TABLET	15	10mg	3x	Oral
RANITIDIN TAB - TABLET	10	150mg	2x	Oral
ACID FOLIC 1 MG - TABLET	10	1mg	3x	Oral
VIT B COMPLEX - TABLET	10	1tablet	2x	Oral
ASAM MEFENAMAT 500 MG - TABLET	15	500mg	3x	Oral
NEUROBION 5000 TAB - TAB	10	1tablet	1x	Oral
ASAM TRANEKSAMAT 500 MG TAB - TAB	15	500 mg	3x	Oral
09-03-2019 17:41	Yang Membuat  dr. Diana Paramita Sp.PD		Pasien / Keluarga  Tanda tangan dan nama jelas	

1. Lembar asli untuk arsip rekam medis
2. Lembar kedua untuk pasien
3. Lembar ketiga untuk berkas poliklinik
4. Lembar keempat untuk penjamin

RM/ A-02

 RSUP PERSAHABATAN Jl. Persahabatan Raya No. 1 Jakarta Timur Telp 4891708 / Fax 4711222		Nomor RM : 2410672 Nama : SHOBARI Tanggal Lahir : 15-06-1969 Jenis Kelamin : Laki-Laki
RINGKASAN PULANG		
Tgl Masuk	05-03-2019	Tgl Keluar / Tgl Meninggal : 10-03-2019
Ruang Rawat Terakhir	GRIYA PUSPA LT. 4 KEMOTERAPI	
Dokter Penanggung Jawab (DPJP)	dr. Diana Paramita, Sp.PD	
Rawat Tim Dokter : <input type="checkbox"/> Ya <input checked="" type="checkbox"/> Tidak, Oleh	1. ~ 2. ~	3. ~ 4. ~
Alasan Dirawat	Pro perbaikan keadaan umum dan kemoterapi	
Diagnosis Masuk	Adenocarcinoma recti	
Diagnosis Keluar (Diagnosis Utama)	Adenocarcinoma recti	
Diagnosis Sekunder	1. Hiponatremia 2. Perdarahan Anus	
Penyebab Kematian (Secara Klinis)	Tidak meninggal	
Pemeriksaan Fisik Yang Penting	Pasien datang untuk perbaikan keadaan umum dan rencana kemoterapi siklus ke 1 dengan keluhan nyeri dan keluar darah di anus sacala 3. badan lemas, kesadaran compos mentis, tanda vital : suhu 36,6 derajat celsius, tekanan darah 140/100 mmHg, nadi 78x/menit, pernafasan 20x/menit. Terdapat stoma dengan colostomi bag, tampak massa di anus dan masih ada perdarahan minimal. Kondisi pasien saat pulang : keluhan post kemoterapi tidak ada, tidak ada tanda alergi post kemoterapi, Tekanan darah 120/70 mmHg, nadi 78x/menit, suhu 36,2 derajat celsius, pernafasan 18x/menit, perdarahan anus masih ada sedikit	
Laboratorium Yang Penting	Hemoglobin 10,6g/dL, hematokrit 32,4%, leukosit 13.600, Natrium 131 mEq/L, ureum 28mg/dL, kreatinin 0,7mg/dL, albumin 3,1gr/dL, GDS 122mg/dL	



RSUP PERSAHABATAN
Jl. Persahabatan Raya No. 1
Jakarta Timur
Telp 4891708 / Fax 4711222

Nomor RM : 2410672
Nama : SHOBARI
Tanggal Lahir : 15-06-1969
Jenis Kelamin : Laki-Laki

RINGKASAN PULANG

Tgl Masuk	: 03-12-2020	Tgl Keluar	: 05-12-2020
Ruang Rawat Terakhir	: GRIYA PUSPA LT. 4 KEMOTERAPI KELAS III		
Dokter Penanggung Jawab (DPJP)	: dr. DIANA PARAMITA, Sp.PD-KHOM		
Rawat Tim Dokter	: <input type="checkbox"/> Ya <input checked="" type="checkbox"/> Tidak, Oleh 1. —		
Alasan Dirawat	Pro Kemoterapi		
Diagnosis Masuk	Adenokarsinoma Recti		
Diagnosis Keluar (Diagnosis Primer)	Adenokarsinoma Recti		
Diagnosis Sekunder	1. Cancer Pain 2. Mukositis 3. Diare 4. Intake Sulit		
Penyebab Kematian (Secara Klinis)	Pasien Tidak Meninggal		
Anamnese dan Pemeriksaan Fisik	Pasien masuk rawat rencana kemoterapi siklus ke-8, keluhan saat datang nyeri di anus VAS 3, sariawan ada, nafsu makan kurang, lidah tampak putih. Kesadaran compos mentis. Tanda vital : Tekanan darah : 96/65mmHg, Nadi : 76x/menit, Suhu : 36.1 derajat celcius, Respirasi : 20x/menit, Saturasi Oksigen : 97%. Terdapat stoma di abdomen kiri terpasang colostomy bag. Terpasang foley catheter silikon.		
Laboratorium Yang Penting	Hemoglobin : 10.2, Hematokrit : 33.4, Trombosit : 731000, Leukosit : 21890, Neutrofil : 77.4		