

**İSİM-SOYİSİM:** OĞUZ YILDIRIM

**NUMARA:** B181210085

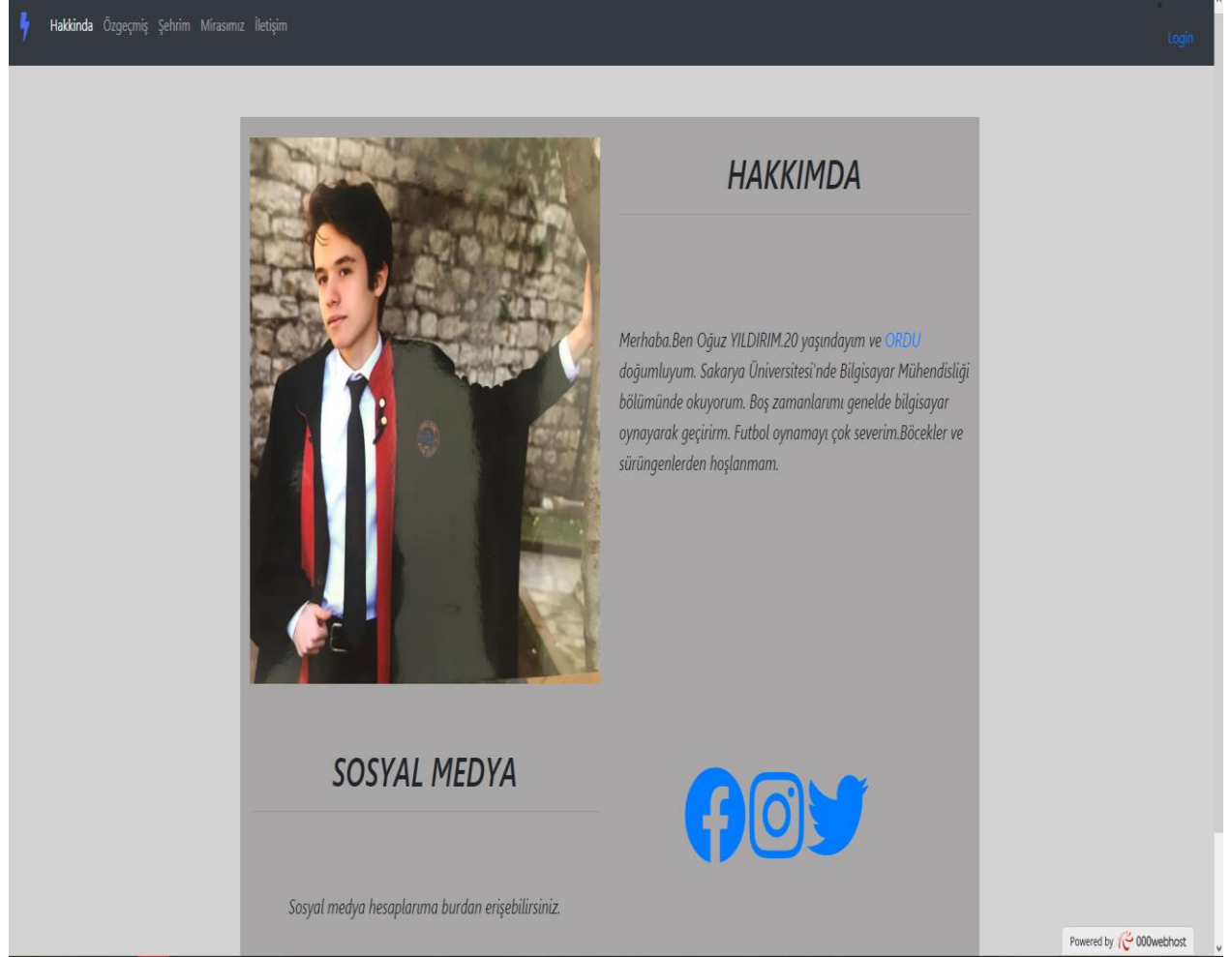
**ŞUBE:** 1B

**DERS:** WEB TEKNOLOJİLERİ

**ÖĞRETMEN:** CAN YÜZKOLLAR

**KONU:** KENDİMİZİ VE ŞEHRİMİZİ TANITAN KİŞİSEL WEB  
SİTESİ

Hakkında sayfası anasayfa niteliğindedir. Bu sayfada sosyal medya adreslerim ve hakkımda bilgiler bulunur. Navbar ve divler kullanıldı.



Özgeçmiş sayfasında table kullanarak eğitim bilgileri , div kullanarak ise özgeçmişim bulunur.

HakkındaÖzgeçmişŞehrimMirasmızİletişim

Login

Eğitim Bilgileri	
İlkokul :	Altıncılık İÖ
Ortaokul :	Hamdullah İÖ
Lise :	Namik Altaş Cambridge Collage
Lisan :	Sakarya Üniversitesi


### ÖZGEÇMİŞ

27 Mart 2000 tarihinde doğum. İlkokulu Altıncılık İÖ'de okudum ardından ortaokulu Hamdullah Suphi Tannöver İÖ'nda okudum.Liseyi ise eski adı Altaş Koleji Fen Lisesi olan yeni adıyla Namık Altaş Cambridge Collage'de okudum.Şu an ise Sakarya Üniversitesi'nde lisan öğretilmi görmekteyim.


Powered by 000webhost

Şehrim sayfasında 4 resimden oluşan bir slider ve bu sliderin içinden herhangi bir resime tıklayınca iframe içine açılan ORDU BÜYÜKŞEHİR BEL. Websitesi vardır.

[Hakkında](#) [Özgeçmiş](#) [Şehrim](#) [Mirasımız](#) [İletişim](#) [Login](#)



Ordu, Türkiye'nin bir ili ve en kalabalık otuzuncu şehri. 2019 Yılı verilerine göre nüfusu 754.198'dir. Karadeniz Bölgesinde, Orta ve Doğu Karadeniz bölümünde yer almaktadır. Ancak yeni oluşturulan ve bölgesel karşılıkları ortadan kaldırmak için düzenlenen yeni bölgesel istatistik düzenlemelerde Ordu ilinin tamamı Doğu Karadeniz topraklarında kaldı. İlin kuzeyinde Karadeniz, güneyinde Tokat ve Sivas illeri, batısında Samsun, doğusunda Giresun ili vardır. Büyükşehir statüsünde olan Ordu, 19 ilçeden oluşmaktadır. Yüzölçümü bakımından en büyük 57. ildir. Osmanlı döneminde, 1920 yılında, bağlı olduğu Trabzon Vilayeti'nden ayrılmış, 4 Nisan 1920 tarihinde il statüsüne kavuşmuştur. 2016 yılında TÜİK verilerine göre 19 ilçe ve belediye, bu belediyelerde toplam 741 mahalle bulunmaktadır. İl merkezinden doğuya gidildikçe Gülyalı, batıya sahil kara yolundan gidildikçe Perşembe, otobandan gidildikçe Fatsa ilçelerine ulaşılır.



ORDU  
BÜYÜKŞEHİR  
BELEDİYESİ

Sitede arama yap

BAŞKAN KURU


Bugün  
Ne Yaptık?

08 MAYIS 2020

KENT  
REHBERİ

BÜYÜKŞEHİR  
WEB TV

TOPLU ULAŞIM  
GÜZERGAHLARI



Powered by 000webhost

Mirasımız sayfasında ise şehrim hakkında bilgiler yer alır. İframe içinde tanıtım videosu bulunur.

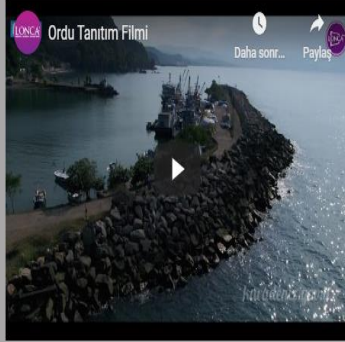
[Hakkında](#) [Özgeçmiş](#) [Şehrim](#) [Mirasımız](#) [İletişim](#) [Login](#)

Ordu'da bilinen ilk yerleşim MÖ 7. yüzyıla dayanmaktadır. Şehir merkezine yaklaşık beş kilometre uzaklıktaki **Bozukkale** olarak bilinen bölge il merkezindeki ilk yerleşim yeridir. **Kotyora** adı ile kurulan yerleşim Kut yöresi anlamına gelmektedir. MÖ 675 yılından itibaren Ordu'nun da içinde bulunduğu bölge Kimmerler, Miletliler, Persler, Makedonların hâkimiyetine geçmiştir. Makedonya Kralı İskender, Perslerin buradaki hâkimiyetine son verince Pontus Devleti Karadeniz sahillerini ele geçirmiştir. MÖ 1. asırda Roma İmparatorluğu **Pontus Devleti**'ni ortadan kaldırarak bu bölgede hâkimiyet kursa da imparatorluk ikiye bölününce bölge Bizans'ın eline geçmiştir. 1071 Malazgirt Zaferi'nden sonra Anadolu'nun Türkler tarafından fethedilmesiyle Türklerin hâkimiyetine giren bölge Haçlı Seferleri sırasında bir süreliğine **Trabzon Rum Selçukluları**'nın olmuştur. 1391 yılında Yıldırım Bayezid tarafından Osmanlı Devleti topraklarına katılan bölge 1461 yılında Fatih Sultan Mehmet'in **Trabzon Rum Pontus Devleti**'ni tamamen ortadan kaldırmasıyla bir daha ayrılmamak üzere Osmanlı himayesine girmiştir. Ordu isminin nereden geldiği konusunda farklı görüşler bulunmaktadır. Bu görüşlerden biri de Hacı Emiroğlu Süleyman Bey tarafından 1396 yılında Giresun'u fethetmek için **Eskipazar mevkiinde** on iki bin kişinin toplanması sonucu Ordu adının verilmiş olmasıdır.

Ordu ilinin ekonomisinde tarım büyük ölçüde yer tutar. Faal nüfusun neredeyse %80'i tarımcılık ile uğraşmaktadır. Ekim yapmaya müsait toprak alan az olsa da yumuşak bir iklime sahip olması ve bol yağış alması ile yamaçlarda fındık yetiştiriciliği yapılmaktadır. **Ordu** Türkiye'deki fındık üretiminin %50'sini karşılar. Ordu'nun en önemli geçim kaynağı fındık yetiştiriciliğidir. İl genelinde yaklaşık yüz milyon fındık ağacı bulunmakla birlikte ortalama seksen bin ton fındık elde edilmektedir. Merkez ilçe başta olmak üzere **Ünye, Fatsa, Perşembe** ilçeleri fındık üretiminde ilk sıralardadır. Patates, mısır, fasulye, soya, arpa ve buğday Ordu'da yetişen diğer tarım ürünleri arasında sayılabilir. Çay yetiştiriciliğinin de yapıldığı Ordu'da yaylalar hayvancılığa elverişli olduğu için yüksek kesimlerde hayvancılık önemli bir geçim kaynağıdır. **Aybastı, Mesudiye, Korgan** gibi ilçelerde koyun ve siğir yetiştiriciliğinin yanı sıra arıcılık da yapılmaktadır.

Ülkemizde bal üretimi bakımından ilk sıralarda bulunan **Ordu'nun kestane balı** meşhurdur. Ordu halkının küçük bir bölümü ipekböcekçiliği yaparken kıyı kesiminde yaşayanlar geçimini balıkçılık ile sağlarlar. Hamsi, mezgit, istavrit, barbunya, kefal en çok avlanan balıklar arasındadır. Orman varlığı bakımından oldukça zengin olan Ordu topraklarının neredeyse yarısı ormanlar ile kaplıdır. Kayın, meşe, gürgen, kızılğaç, köknar ilde en çok bulunan ağaçlardır. Maden bakımından fakir olan ilde sanayi de fazla gelişmemiştir. Fındık üreticiliği yapan fabrikaların yanı sıra yem, un, balık yağı, kereste ve çimento fabrikaları bulunmaktadır.

Turizm potansiyelini her geçen yıl yükselten Ordu el değmemiş doğası, yaylaları, uzun kumsalları ve yeni açılan kayak merkezi ile dört mevsim hem yerli hem de yabancı turistleri ağırlamaktadır. Köklü tarihi ile Ordu'nun en önemli ilçelerinden biri olan Ünye'ye yaz aylarında yolunuz düşerse **Karadeniz Bölgesi'nin en deniz plajlarından olan İnciraltı, Kavaklar ve Uzunkum'da** denizin tadını çıkarabilir. **nün bovu**



Ordu Tanıtım Film

Daha sonr... Paylaş

İletişim sayfasında formlar , divler , tablelar , javascriptle form kontrolü bulunur.

HakkındaÖzgeçmişŞehrimMirasımızİletişim

Login

AD :	<input type="text" value="Adınız..."/>
SOYAD:	<input type="text" value="Soyadınız..."/>
CİNSİYET:	<input type="radio"/> Kadın <input type="radio"/> Erkek
YAŞ:	<input type="text" value="Yaşınız..."/>
MAIL:	<input type="text" value="Mail..."/>
MESAJINIZ :	<div><div>Mesajınız...</div></div>
<div>KAYDETTEMİZLE</div>	

Giriş sayfasına mail([b181210085@sakarya.edu.tr](mailto:b181210085@sakarya.edu.tr)) ve şifre(123) ile girmeniz gerekir. Mail ve şifre boş bırakılamaz. Giriş başarılı bir şekilde olursa sizi “Hoşgeldiniz .... “ yazılı bir sayfa karşılar ve anasayfaya yönlendirir. Girilen mail ve kullanıcı adı phpye yollanır orda gerekli kontroller sağlanır.

The image shows a web browser window with a dark blue header bar at the top. On the left side of the header, there is a lightning bolt icon and a menu of links: "Hakkında", "Özgeçmiş", "Şehrim", "Mirasımız", and "İletişim". On the right side of the header, there is a "Login" link. The main content area has a light gray background. In the center, there is a white rectangular box representing a login form. At the top left of this box is a black icon consisting of two arrows pointing towards each other. To its right is the word "Login" in bold. Below this, a smaller line of text reads "Lütfen e-posta ve şifrenizi giriniz." There are two white input fields stacked vertically; the first contains the placeholder text "abc@abc.com" and the second contains "password". At the bottom right of the form box is a green button with a white arrow icon and the word "Giriş" in white text.