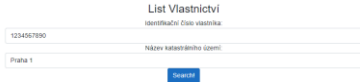

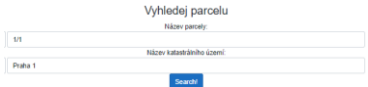


SPSE Jecna Test Case

Test Case ID: 03	Test Designed by: Ondřej Malík
Test Name: Výpis listu vlastnictví a Vyhledání parcely.	
Brief description: Výpis listu vlastnictví podle identifikačního čísla vlastníka a Názvu katastrálního území a Vyhledání parcely pomocí jejího názvu a názvu katastrálního území.	
Pre-conditions: TestCase 01 Splněn	
Dependencies and Requirements: Windows počítač s .NET framework, databázovým serverem Mysql	

Step	Test Steps	Test Data	Expected Result	Notes
1	Uživatel spustí aplikaci		Aplikace se spustí	
2	Uživatel získá všechny potřebné údaje viz. Test Case02		Uživatel má údaje (např Identifikátor 1234567890 Název Katastrálního území Praha 1 Název parcely 1/1)	
3	Uživatel vyplní tabulku List vlastnictví. Do 1. zadá získaný identifikátor do 2. katastrální území.		Pole Jsou vyplněna 	
4	Uživatel klikne na tlačítko Search! Hned pod sekci List Vlastnictví		Nyní se v dolní části aplikace vypíše 1 row která obsahuje informace o pozemku	

5	Uživatel aplikaci odzoomuje pomocí ctrl+kolečko myši a zkontroluje výpis		Výpis by měl obsahovat 1 row s pozemkem 	
6	Uživatel zopakuje postup pro sekci vyhledej parcelu		Název parcely bude 1/1 Název katastrálního území bude Praha 1 	
7	Uživatel znovu zkontroluje zda se vypsaly informace o pozemku		Výpis by měl obsahovat 1 row s pozemkem 