

## Výjezd členů potápěčského klubu ARGO na Tremitské ostrovy v Itálii

Termín: 25.5. - 2. 6.2018

Trasa: Ostrava-Vídeň-Graz-Klagenfurt-Udine-Padova-Bologna  
Termoli-přístaviště Capoiale = 1600 km



Účast: Roman Nabielec potápěč klubu ARGO – organizátor výjezdu  
Petr Škorpík potápěč klubu ARGO – pokladník  
Jiří Škorpík potápěč klubu ARGO – kuchař  
Antonín Papík potápěč klubu ARGO  
Roman Beránek potápěč klubu ARGO  
Michal Havlíček potápěč  
Marek Nevrlý

Lod': džunka Esperanza  
Petr a Lucie Žáčkovi



Počasí: polojasno, jasno  
teplota vzduchu 25 – 28°C  
teplota vody 16 – 22°C  
viditelnost ve vodě do 10 m



Kuchař a jeho jídelníček:



Jídelníček loď 25.5.2018 – 1.6.2018 Itálie - Tremiti			
Datum	Snídaně	Oběd	večeře
Pátek 25.5. <b>Ráno odjezd</b>	<b>Každý svoje jídlo</b>	<b>Každý svoje jídlo</b>	<b>Každý svoje jídlo</b>
Sobota	<b>Makový nebo tvarohový závin</b> ( 1 celý 400g pro každého )	<b>Maďarský guláš + rýže</b>	<b>Sáčková slepičí polévka</b> zahuštěná nudlemi a kořenovou zeleninou ( mrkev, petržel )
Neděle	<b>Plátkový sýr , šunka , zelenina</b> <b>džem , med ,</b> Chléb , máslo - káva , čaj	<b>Kuře na paprice + těstoviny</b>	<b>Opečený salám</b> ( turistický nebo vysočina ) + <b>bramborová kaše</b>
Pondělí	<b>Míchaná vajíčka</b> na špeku a cibuli + chleba – káva , čaj	<b>Španělský ptáček + vařené brambory</b>	<b>Hustá čočková polévka s uzeninou .</b>
Úterý	<b>Pomazánka z vepřového masa</b> z konzervy , cibule , okurek , chleba káva , čaj	<b>Fazole chilli con carne + chleba</b> Směs mletého masa s pikantní tomatovou omáčkou a červenými fazolemi .	<b>Boloňské špagety</b>
Středa	<b>Plátkový sýr , šunka , zelenina</b> <b>Džem , med</b> – chléb , máslo , káva , čaj	<b>Maďarský vepřový perkelt + rýže</b> Vepřové kostky ve voňavé gulášové omáčce s příchutí smetany a česneku .	<b>Zelná polévka</b>
Čtvrtek	<b>Vařené párky</b> s hořčicí + chleba Káva , čaj	<b>Svíčková na smetaně</b> <b>bramborový knedlík</b>	<b>Zapečené ( vařené ) těstoviny</b> s vepřovým masem .
Pátek	<b>Sýrovo - česneková pomazánka</b> + chleba	<b>Kuřecí směs</b> na rizoto + rýže Kousky kuřecího masa dušené na cibulce , s kukuřicí , hráškem , žampiony a mrkví s přidáním rajského protlaku .	<b>Sáčková gulášová polévka</b> zahuštěná brambory a uzeninou + chleba
Sobota <b>Ráno odjezd ?</b>	Paštika , okurky , cibule + chleba	Vepřové maso z konzervy + chleba	Salám + chleba / Hospoda v ČR



Pátek 25.5. cesta z Ostravy na Gargáno - 1600 km

Sobota 26.5. nalodění a přeplutí na Tremiti – ponor (12)

Neděle 27.5. ponor (7) (27)

Pondělí 28.5. ponor (32) prohlídka majáku na ostrově Caprara  
ponor na nádech – dřevěná socha Padre Pio (12 m)

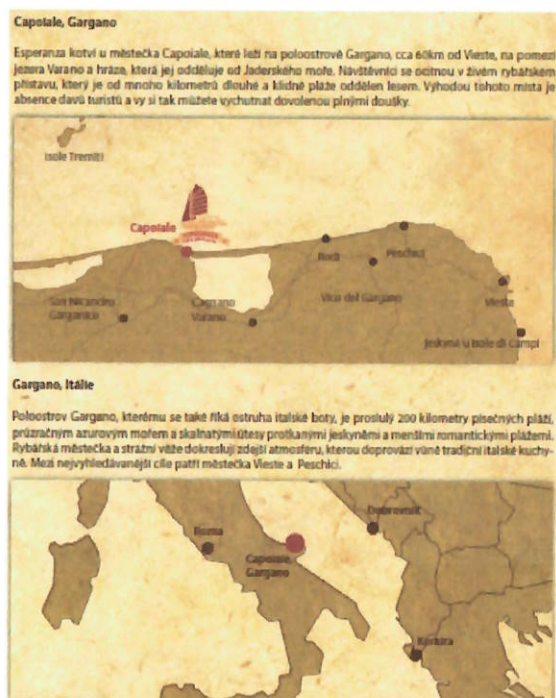
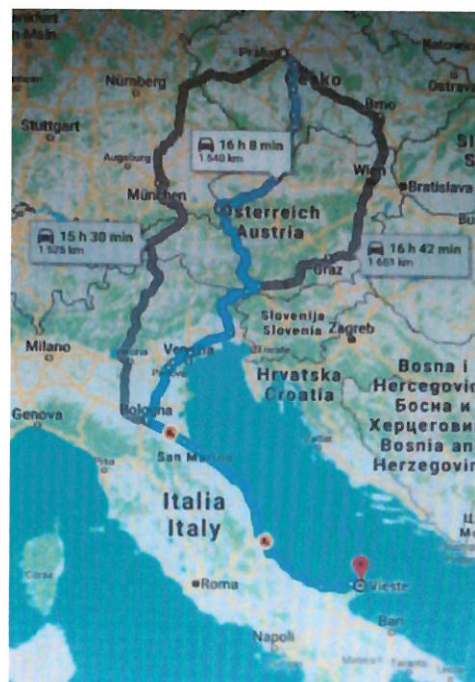
Úterý 29.5. ponor (33) (25)

Středa 30.5. ponor (21) prohlídka ostrova San Nicola a  
San Domino

Čtvrtek 1.6. ponor (26) (28)

Pátek 2.6. ponor (20) (11)

Sobota 3.6. přeplutí z Tremiti do přístavu Capotaile, návštěva MASH Gargáno, cesta domů

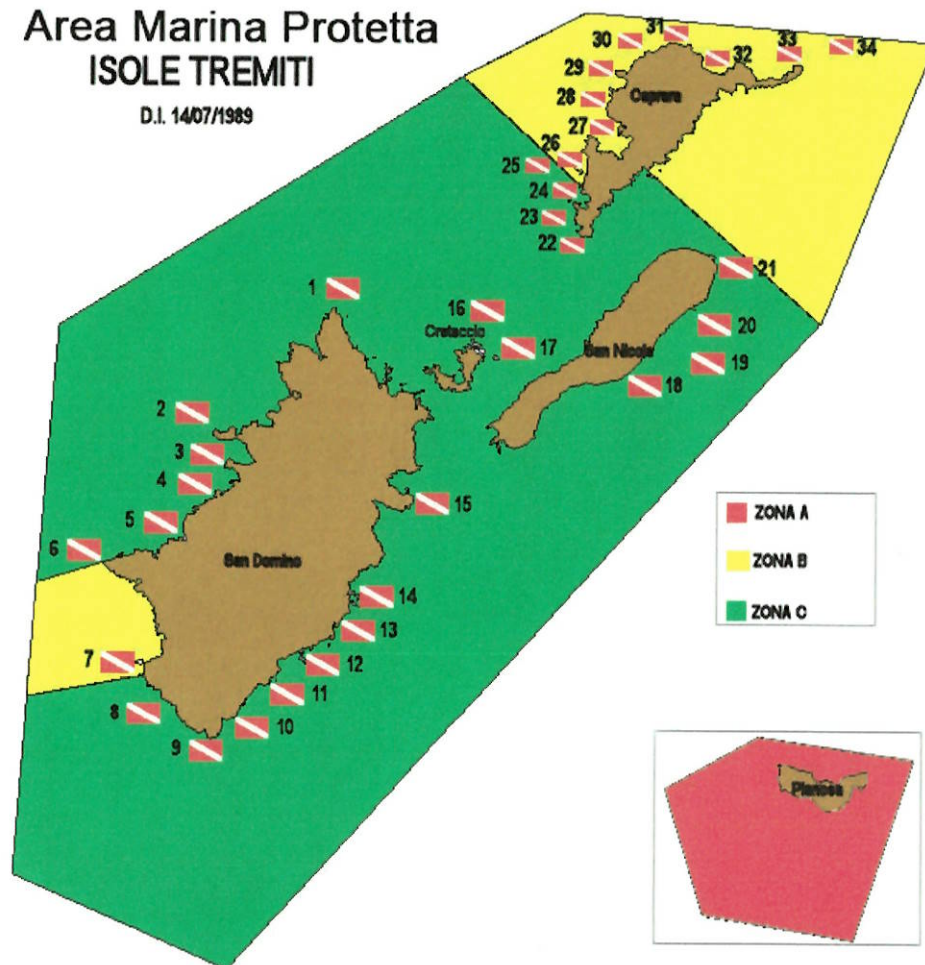




## Potápěčské lokality – Tremitské ostrovy

### Area Marina Protetta ISOLE TREMITI

D.I. 1407/1989



### OSTROV SAN DOMINO

	umístění	hloubka
1	Punta del Diamante	max. 20 m Obtížnost: snadné
2	Punto del Vuccolo	max. 30 m Obtížnost: střední
3	Secca z Cala degli Inglesi	max 30 m. Obtížnost: střední
4	Cala dei Benedettini	max. 25 m. Obtížnost: snadné
5	Vlaštovka jeskyně	max. 25 m. Obtížnost: snadné
6	Punta Secca	max. 50 m. Obtížnost: náročné
7	Prozřetelnost	max. 30 m Obtížnost: střední
8	Punta del Diavolo	max. 60 m. Obtížnost: velmi náročné
9	Punta di Ponente (Punta di strý Caesar) Vrak tří seghe	max. 25 m. Obtížnost: střední
10	Cala di strýčka Caesara	max. 20 m Obtížnost: snadné
11	Grotta delle Viole	max. 15 m. Obtížnost: snadné
12	Cala delle Roselle	max. 25 m. Obtížnost: snadné
13	Sùl jeskyně	max. 25 m. Obtížnost: snadné
14	S Coglio Slon	max. 25 m. Obtížnost: snadné
15	Punta Matano	max. 25 m. Obtížnost: snadné



## OSTROV CRETACCIO

	umístění	hloubka
16	Secca del Crepaccio	max. 30 m Obtížnost: střední
17	Scoglio la Vecchia	max. 18 m Obtížnost: snadné

## OSTROV SAN NICOLA

	umístění	hloubka
18	Rozřezaná skála	max. 25 m. Obtížnost: snadné
19	Secca del Ferraio	max. 45 m. Obtížnost: náročné
20	Grotta del Ferraio	max. 25 m. Obtížnost: snadné
21	Punta S. Maria	max. 25 m. Obtížnost: snadné

## OSTROV CAPRARA

	umístění	hloubka
22	Tip Stracciona	max. 20 m Obtížnost: snadné
23	Scoglio della Cernia	max. 25 m. Obtížnost: snadné
24	Cala Sorrentino	max. 26 m Obtížnost: snadné
25	Secca della Vedova	max. 35 m. Obtížnost: střední
26	Le Zinne	max. 22 m. Obtížnost: snadné
27	Cala dei Turchi	max. 36 m. Obtížnost: střední
28	Scoglio del Corvo	max. 40 m. Obtížnost: střední
29	Cala del Caffè	max. 35 m. Obtížnost: střední
30	Grosso z Capraia	max. 50 m. Obtížnost: střední
31	Punta Romito	max. 50 m. Obtížnost: střední
32	The Grotone	max. 40 m. Obtížnost: střední
33	Punta Secca	max. 25 m. Obtížnost: snadné
34	Secca z Punta Secca	max. 60 m. Obtížnost: náročné

### Národní park Gargano – ostrovy Tremiti

Zóna A: zákaz vstupu

Zóna B: povolení ke kotvení, koupání, plavání, potápění, průjezdu na motor, průjezdu se člunem

Zóna C: bez omezení



povolení v zóně B stálo 52 euro za potápěče  
(20 euro potápění + 2x16 euro kolek)

povolení na loď v zóně B stálo 92 euro  
(60 euro loď + 2x16 euro kolek)

vyřídil za nás Petr Žáček ☺ (uprostřed)