

Resumo das ações Institucionais Integradas ao SIGHMA/RN para o Município de Tibau



AGÊNCIA NACIONAL DE ÁGUAS

OUTORGAS: - Abastecimento Humano: **0**
 - Aquicultura: **0**
 - Irrigação: **0**
 - Indústria: **0**
 - Termoeletrica: **0**
 - Outros usos: **0**

MONITORAMENTO QUANTITATIVO: - Sessão de Réguas: **0**.
 - Plataforma de Coleta de Dados – PCD: **0**
 (Monitoramento Hidrológico Telemétrico – Sala de Situação)

Data da última atualização: 3/15/2016.

Mais informações: www.ana.gov.br



SECRETARIA DE ESTADO DO MEIO AMBIENTE E DOS RECURSOS HÍDRICOS

ADUTORAS: - Construídas: **0 km**
 - Em execução: **0 Km**
 - A serem implantadas: *Informações incompletas!*

POÇOS: - Perfurados em 2016: **0**
 - Não instalados (2010 - 2016): **0**

PROGRAMA ÁGUA DOCE – PAD: **0** Dessalinizador (es)

PROGRAMA SEMIÁRIDO POTIGUAR – PSP: - Barragens Subterrâneas (Projeto Micorbacia do Rio Cobra): **0**
 - Sistema Simplificado de Abastecimento de Água (SAA): **0**

Data da última atualização: 3/15/2016.

Mais informações: www.semarnh.rn.gov.br



INSTITUTO DE GESTÃO DAS ÁGUAS DO RN

OUTORGAS: - Abastecimento Humano: **0**
 - Aquicultura: **1**
 - Irrigação: **48**
 - Indústria: **0**
 - Lançamento de efluentes: **0**
 - Outros: **0**

DISPENSAS DE OUTORGA: **2**

LICENÇA DE OBRA HIDRÁULICA: - Açudes: **0**
 - Pontilhões, Pontes e Bueiros: **0**
 - Canais: **0**
 - Poços Tubulares: **2**


MONITORAMENTO QUALITATIVO: - Ponto (s) de coleta de Águas Superficiais: **0**
 - Ponto (s) de coleta de Águas Subterrâneas: **1**


MONITORAMENTO QUANTITATIVO: - Sessão (ões) de Réguas:
 - Plataforma de Coleta de Dados - PCD (Monitoramento Hidrológico Telemétrico): **0**
 - Estação (ões) Fluviométricas: *Aguardando informações!*


BARRAGENS CADASTRADAS: **0**


Data da última atualização: 3/15/2016


Mais informações: www.igarn.rn.gov.br

	COMPANHIA DE ÁGUA E ESGOTO DO RIO GRANDE DO NORTE
<p>ADUTORAS: - Construídas: 0 Km - Execução: 0 Km - Em Operação: 5,8576093434500001 Km - A serem implantadas: Informações incompletas!</p> <p>POÇOS: Aguardando Informação!</p> <p>ETA's: Aguardando informações!</p> <p>ETE's: Aguardando informações!</p> <p>Data da última atualização: 3/15/2016 Mais informações: www.caern.rn.gov.br</p>	

	INSTITUTO DE DESENVOLVIMENTO SUSTENTÁVEL E MEIO AMBIENTE
<p>EMPREENHIMENTOS LICENCIADOS COM INTERFERÊNCIA NOS RECURSOS HÍDRICOS: - Captação: Aguardando informações! - Lançamento de efluentes: Aguardando informações!</p> <p>Data da última atualização: Mais informações: www.idema.gov.br</p>	

	COORDENADORIA ESTADUAL DE PROTEÇÃO E DEFESA CIVIL
<p>PLANO EMERGÊNCIAL DE SEGURANÇA HÍDRICA: - Adutoras: 0 Km - Poços:</p> <p>Data da última atualização: 3/15/2016. Mais informações: www.sejuc.rn.gov.br</p>	

	SERVIÇO GEOLÓGICO DO BRASIL
<p>POÇOS: - Perfurados: Aguardando informações! - Cadastrados: Aguardando informações!</p> <p>ESTAÇÕES FLUVIOMÉTRICAS: Aguardando informações!</p> <p>Data da última atualização: Mais informações: www.cprm.gov.br</p>	

	ISNTITUTO NACIONAL DE COLONIZAÇÃO E REFORMA AGRÁRIA
<p>ASSENTAMENTOS RURAIS: Aguardando informações!</p> <p>POÇOS NOS ASSENTAMENTOS: 2</p> <p>Data da última atualização: 3/15/2016. Mais informações: www.incra.gov.br</p>	