	MAPRO-CGSA-PE-04	Versión: 00 Fecha: 31/08/2020
---	------------------	----------------------------------


## Anexo N° 1 Ficha social de evaluación ambiental

**Nombre del PEA:** \_\_\_\_\_

**Aplicabilidad:** Esta ficha forma parte del Plan de Evaluación Ambiental - PEA, aprobado para la evaluación ambiental, se utilizará para conocer el contexto social del ámbito de la evaluación ambiental y será incorporada en el final del PEA.

FICHA DE REGISTRO DE COMUNIDADES O LOCALIDADES DEL ÁMBITO DE ESTUDIO				Fecha:	
<b>1. Datos Generales</b>					
Esta información se puede requerir a la autoridad comunal o a quien este designe: secretario/a comunal, entre otros.					
Departamento:		Rio:		Coordenadas (Equipo GPS)	
Provincia:		Quebrada:		Este	Norte
Distrito:		Lago/Cocha:			
Nombre de la comunidad:					
Pertenencia a pueblo indígena u originario al que pertenece:					
Idioma(s) o Lengua(s) materno/a(s) hablado(s) mayoritariamente:					
Anexos o sectores de la comunidad:					
a) _____		e) _____			
b) _____		f) _____			
c) _____		g) _____			
d) _____		h) _____			
N° de Pobladores _____	N° de Empadronados: _____	N° de Familias: _____	N° de Hombres _____	N° de Mujeres _____	

2. Organización Comunal			
Nombre de la autoridad comunal: (Presidente/a, Apu, Jefe/a)		Contacto	
Tiempo de gestión en el cargo (    ) años/ meses	Tiempo de renovación: Cada (    ) años/meses		
Principales autoridades comunales (junta directiva, comités)			
Nombre del cargo	Nombres y Apellidos	Contacto	
Otras organizaciones sociales en la comunidad (asociaciones, frentes de defensa, etc.)			
Nombre de la Organización	Nombres y Apellidos de los Representantes	Contacto	

 Organismo de Evaluación y Fiscalización Ambiental	MAPRO-CGSA-PE-04	Versión: 00 Fecha: 31/08/2020
---	------------------	----------------------------------

### 3. Características de la Comunidad

**Año de creación de la comunidad:**

<b>Situación jurídica actual:</b>	Reconocida ( ) Titulada ( ) Ninguna ( ) En trámite de reconocimiento ( ) En trámite de titulación ( )
	Nº en SUNARP (u otra información registral):

**Tenencia de la tierra** ¿Cómo se distribuye la tierra? (Comunal, parcela, individual, rotativo, adjudicado, otro.)

Distribución de las viviendas: Juntas ( ) Distantes ( ) Concentrado en una zona urbana ( )

### 4. Servicios Básicos

	Forma de abastecimiento	Fuente	Nº de Familias que usan	Administración
Agua para consumo humano				
Desagüe	Letrina ( ) Red Pública ( ) Pozo ciego ( ) Silo ( ) Otro: (indicar)			
Energía Eléctrica	Motor ( ) Batería ( ) Panel Solar ( ) Red Pública ( ) Otro: (indicar)			
Manejo de residuos sólidos	Camión de recojo ( ) Quema ( ) Al río ( ) Entierra ( ) Otro: (indicar)			

### 5. Infraestructura disponible


Tipo	Cantidad	Usos	Capacidad	Estado	Servicios (luz, agua, desagüe, etc.)
Local comunal					
Plaza					
Loza deportiva					
Iglesia(s)					
Otro(s)					

### 6. Establecimientos públicos

#### a. Centros Educativos

Nivel de educación	Tipo: Público, Privada, bilingüe...	Ubicación	Nº Alumnos	Nº Personal	Observaciones

Observaciones:

 Organismo de Evaluación y Fiscalización Ambiental	MAPRO-CGSA-PE-04	Versión: 00 Fecha: 31/08/2020
--	------------------	----------------------------------

#### b. Establecimientos de Salud

Tipo de establecimiento (posta, centro, botiquín comunal)	Ubicación	N° Personal	Contacto
Enfermedades recurrentes en la comunidad: _____			
Observaciones: _____			

#### c. Seguridad

Comisaría	SI ( ) NO ( )	Ubicación	N° Personal ( )	Contacto
Destacamento militar	SI ( ) NO ( )	Ubicación	N° Personal ( )	Contacto
Ronda	SI ( ) NO ( )	Ubicación	N° Personal ( )	Contacto
Serenazgo	SI ( ) NO ( )	Ubicación	N° Personal ( )	Contacto

#### 7. Principales actividades económicas


Agricultura	( ) Principales productos:	- - -	Principal mercado:	
Ganadería	( ) Principales animales:	- - -	Principal mercado:	
Textilería	( ) Productos:	- - -	Principal mercado:	
Otras actividades:	( ) Productos:	- - -	Principal mercado:	
Observaciones: _____				

**8. Servicio de Comunicaciones: (SI), (NO)**

Teléfono público	( )	N°		Telefonía Móvil	( )	Empresas:	
Radio	( )	TV	( )	Internet	( )		
Otros medios:							
Observaciones							

**9. Medios de Comunicación Sintonizado:**

Medio de Comunicación:	Radio	( )	Televisión	( )
Nombre del medio: _____				
Frecuencia/canal:	Teléfono: _____		Página Web: _____	
Horarios de mayor sintonía	Precios: _____			
Contacto	Cargo: _____			
Observaciones:				
Medio de Comunicación:	Radio	( )	Televisión	( )
Nombre del medio: _____				
Frecuencia/canal:	Teléfono: _____		Página Web: _____	
Horarios de mayor sintonía	Precios: _____			
Contacto	Cargo: _____			
Observaciones:				
Medio de Comunicación:	Radio	( )	Televisión	( )
Nombre del medio: _____				
Frecuencia/canal	Teléfono: _____		Página Web: _____	
Horarios de mayor sintonía:	Precios: _____			
Contacto	Cargo: _____			
Observaciones:				

 <p>Organismo de Evaluación y Fiscalización Ambiental</p>	<p>MAPRO-CGSA-PE-04</p>	<p>Versión: 00 Fecha: 31/08/2020</p>
--	-------------------------	--

10. Accesibilidad					
Localidad más cercana					
Tipo de vía (carretera, camino, río, otro)	Tipo de transporte (bus, combi, deslizador, lancha)	Distancia	Duración	Frecuencia	Motivo
Anotaciones:					