

see foot 教你走路

★系統開發目的

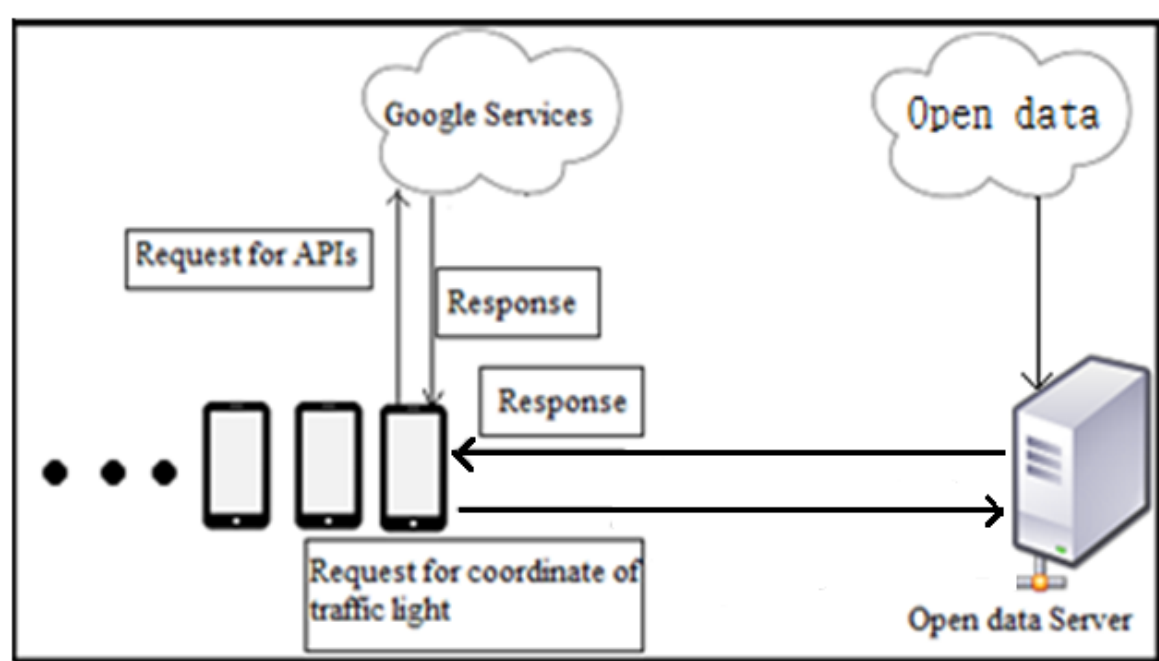


減少行人在馬路上的交通意外
發生率，像是在馬路上抓寶，
很危險~ 車太多~

★系統架構

★系統架構

結合GPS定位與Google API完成系統



★系統使用者

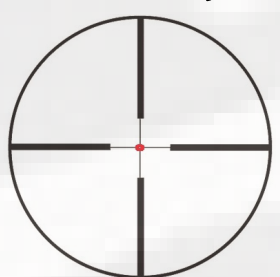


沒有用手機覺得難受的重度使用者



盲人

★系統功能



任何路口都無法逃過偵測

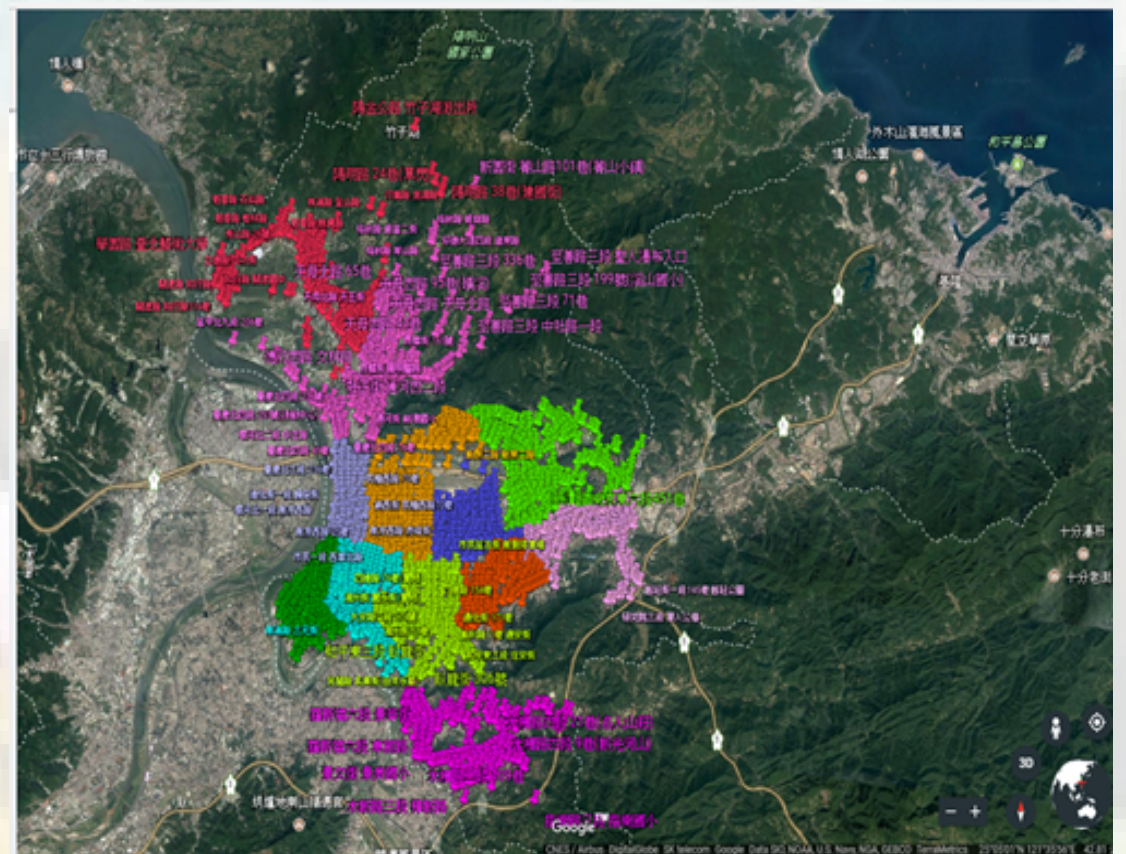


在這條路上的路口，都不是我的對手

眼睛業障重，別怕!seefoot救你!

★ Open data

使用全台北市的紅綠燈路口 經緯度座標



★未來展望



結合其他縣市Open data提供更完善的服務



結合其他交通設施打造 對盲人友善的生活環境



組員：林承達、馮才昇、張勝富