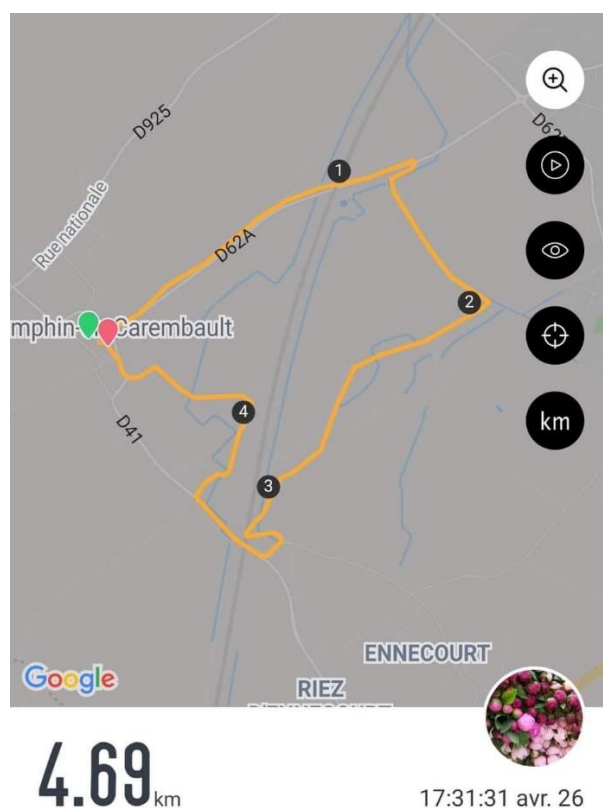









Circuit du sautoir Hagué



Point de départ rue du général de Gaulle Camphin-En-Carembault

Le parking de la mairie et petit souvent il faut ce garé dans la rue

-  **1** : Du parking de la mairie, dirigez-vous vers l'église, Au carrefour, tournez à droite sur la rue du 14 juillet.
Continuez tout droit et empruntez le pont du TGV

-  **2** : En bas du pont, tournez à droite. A la station d'épuration, tournez à gauche sur le chemin de la Valutte.
-  **3** : A la première intersection, virez à droite et continuez tout droit sur les chemins Deleboc et du bois pour arriver aux terrains de jeux.
-  **4** : Après avoir dépassé le terrain de jeux, tournez à droite et passez sur le pont du TGV.
-  **5** : Aux premières habitations, tournez à droite et cheminez dans l'espace boisé pendant 700m.
-  **6** : A la sortie du bois, poursuivez sur le chemin du sautoir Hagué.
-  **7** : A la fin du chemin, engagez-vous à gauche sur la rue François Leleux. Au bout de la route, à l'école, prenez à droite la rue du General de Gaulle pour rejoindre votre point de départ.