



BPBD PROVINSI SULAWESI TENGAH

DIBSULTENG



Disusun Oleh :

**PUSDALOPS-PB
BPBD PROV. SULTENG**

PANDUAN DIBSULTENG

BPBD PROVINSI SULAWESI TENGAH

Dibsulteng adalah aplikasi berbasis web yang digunakan untuk mengelola, repositori dan pelaporan data bencana di Provinsi Sulawesi Tengah. Adapun langkah-langkah untuk mengakses Dibsulteng sebagai berikut.

1. Buka *web browser* pada komputer maupun *smartphone*. Pastikan perangkat yang digunakan terhubung pada jaringan internet.
2. Ketik pada URL <https://pusdalops-bpbdsulteng.com/dibsulteng>
3. Maka akan tampil halaman Home Dibsulteng.

Untuk lebih lanjut dapat dilihat pada penjelasan di bawah ini.

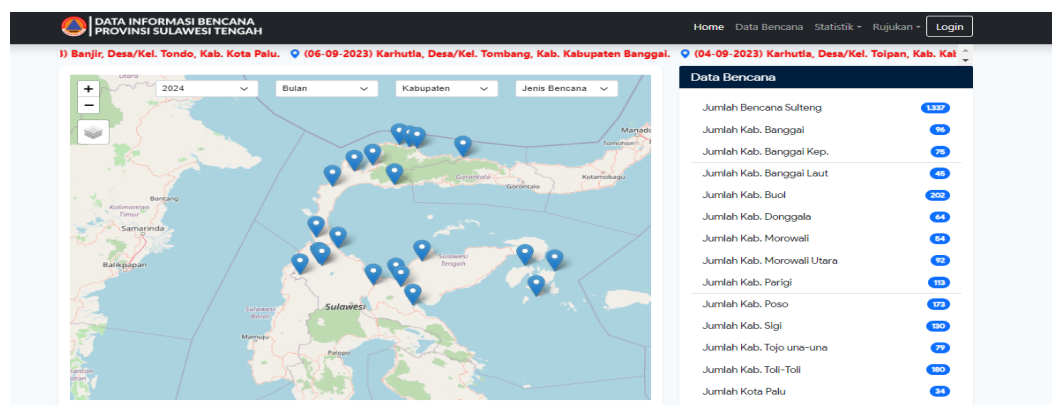
A. AKSES PUBLIK DIBSULTENG

1. Halaman *Home*

Pada halaman ini akan tampil seluruh informasi awal yang dapat diakses secara public tanpa perlu *login* terlebih dahulu.

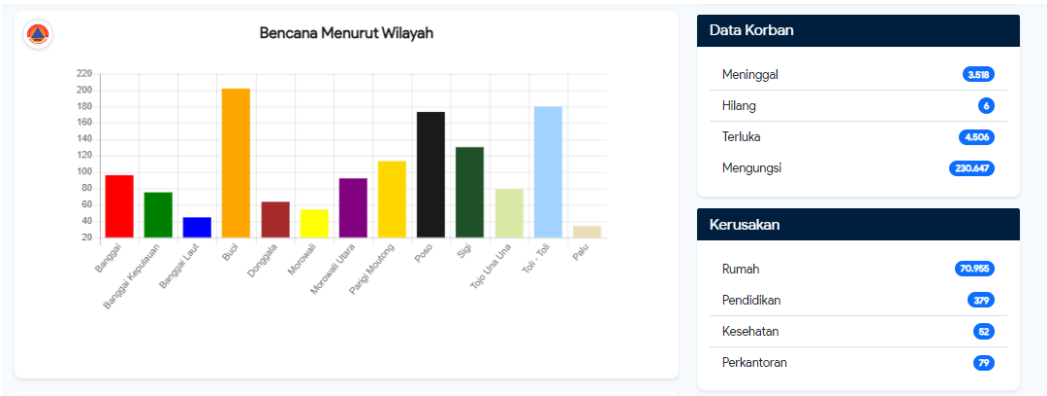
Adapun seluruh bagian dalam halaman *Home* antara lain:

- Rekap Data Bencana



Bagian ini menampilkan 10 kejadian terbaru dan pada bagian kanan halaman terdapat jumlah data bencana berdasarkan wilayah.

- Grafik Bencana



Pada bagian ini menampilkan grafik kejadian bencana beserta rekap Data Korban dan Data Kerusakan.

- Data Bencana Terbaru

Data Bencana Terbaru

Jenis Bencana : Karhutla

Tanggal Kejadian : 11 November 2023

Jam : Pukul --:-- Wita

Kabupaten : Morowali Utara

Kecamatan : Lembo

Desa/Kelurahan : Tingkea'o

Kebutuhan Mendesak : - belum diketahui

IDENTITAS PETUGAS

Nama Petugas : Admin

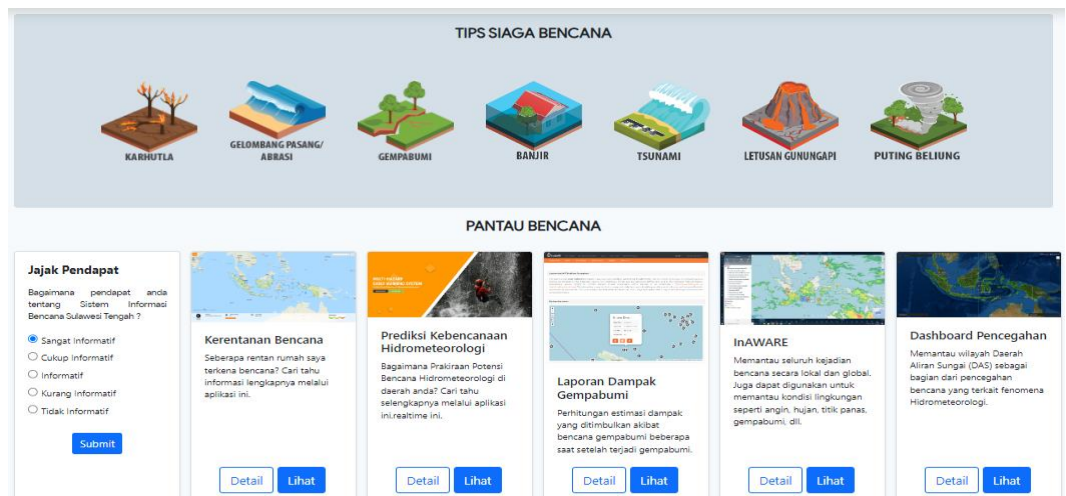
Kontak Telp : 082296942778

Instansi : BPBD Provinsi Sulawesi Tengah

NO	Kondisi	< 1 tahun	1-5 tahun	6-15 tahun		16-50 tahun		> 60 tahun		Ibu Hamil	Ibu Menyusui	Penyandang Cacat		Total
				L	P	L	P	L	P			L	P	
1	Meninggal	0	0	0	0	0	0	0	0	0	0	0	0	0
2	Hilang	0	0	0	0	0	0	0	0	0	0	0	0	0
3	Luka Berat	0	0	0	0	0	0	0	0	0	0	0	0	0
4	Luka Ringan	0	0	0	0	0	0	0	0	0	0	0	0	0
5	Mengungsi	0	0	0	0	0	0	0	0	0	0	0	0	0
6	terdampak	0	0	0	0	0	0	0	0	0	0	0	0	0

Bagian ini menampilkan secara rinci bencana yang paling terakhir terjadi.

- Mitigasi Bencana



Bagian ini akan menampilkan berbagai panduan langkah mitigasi bencana.

Selain panduan mitigasi bencana, terdapat pula halaman yang tertaut pada berbagai sumber pemantauan.

2. Halaman Data Bencana

Pada halaman ini menampilkan data bencana secara keseluruhan. Untuk melakukan pemilahan data dapat dilakukan pada fungsi Filter & Pencarian pada bagian kanan.

DATA INFORMASI BENCANA PROVINSI SULAWESI TENGAH					
<div> <div> </div> <div> DATA INFORMASI BENCANA PROVINSI SULAWESI TENGAH </div> </div> <div> Home Data Bencana Statistik Rujukan Login </div>					
Data Informasi Bencana Provinsi Sulawesi Tengah					
Show 10 entries		Search:			
No	ID Bencana	Wilayah	Jenis Bencana	Kejadian	Aksi
1	1	Kabupaten Morowali Utara	Banjir	20-02-2020	
2	21	Kabupaten Morowali	Banjir	07-12-2020	
3	22	Kabupaten Morowali	Banjir	01-01-2020	
4	23	Kabupaten Morowali	Banjir	01-01-2020	
5	24	Kabupaten Morowali	Banjir	07-06-2020	
6	25	Kabupaten Morowali	Banjir	16-07-2020	
7	35	Kabupaten Morowali Utara	Banjir	07-09-2020	
8	36	Kabupaten Morowali Utara	Banjir	21-09-2020	
9	37	Kabupaten Morowali Utara	Banjir	23-09-2020	
10	38	Kabupaten Morowali Utara	Banjir	23-09-2020	

Filter & Pencarian

Pilih Kabupaten . .

Jenis Bencana . .

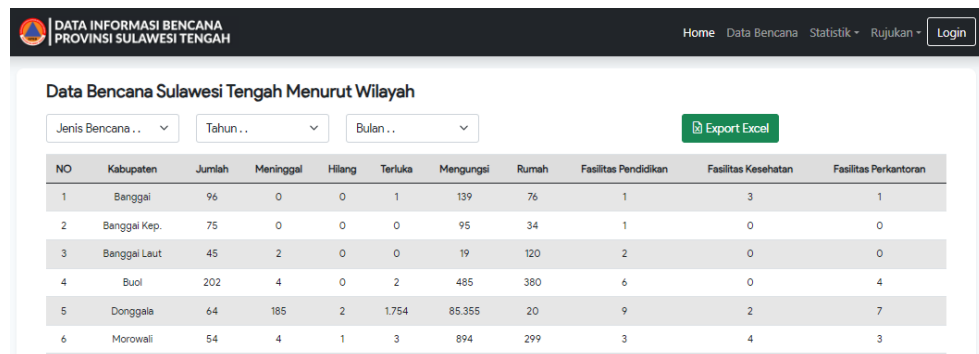
Tahun . .

Bulan . .

Pengunjung laman dapat melihat dan mencari data bencana yang dibutuhkan hanya dengan menggunakan fungsi Pilih Kabupaten, Jenis Bencana, Tahun dan Bulan kejadian bencana.

3. Halaman Statistik

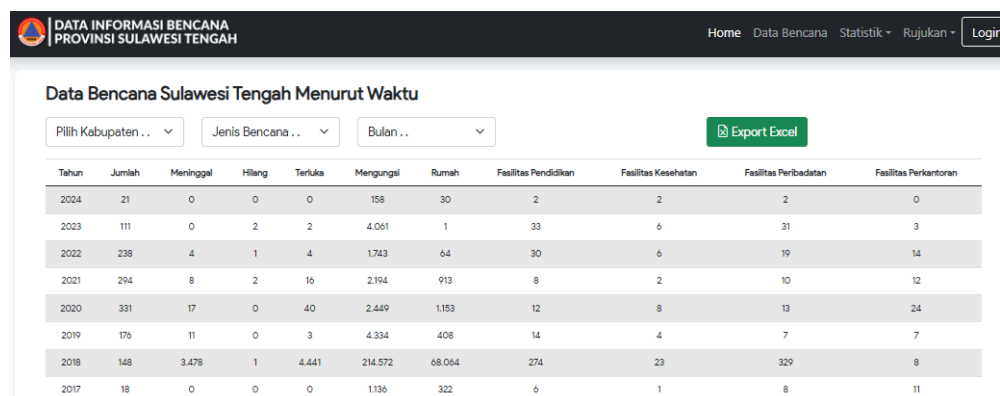
- Statistik Menurut Wilayah



NO	Kabupaten	Jumlah	Meninggal	Hilang	Terluka	Mengungsi	Rumah	Fasilitas Pendidikan	Fasilitas Kesehatan	Fasilitas Perkantoran
1	Banggai	96	0	0	1	139	76	1	3	1
2	Banggai Kep.	75	0	0	0	95	34	1	0	0
3	Banggai Laut	45	2	0	0	19	120	2	0	0
4	Buol	202	4	0	2	485	380	6	0	4
5	Donggala	64	185	2	1.754	85.355	20	9	2	7
6	Morowali	54	4	1	3	894	299	3	4	3

Halaman ini menampilkan Data Bencana Sulawesi Tengah Menurut Wilayah. Tersedia fungsi Filter pada bagian atas tabel untuk mempermudah pemilahan data. Data tersebut dapat diunduh melalui timbol Export Excel.

- Statistik Menurut Waktu



Tahun	Jumlah	Meninggal	Hilang	Terluka	Mengungsi	Rumah	Fasilitas Pendidikan	Fasilitas Kesehatan	Fasilitas Peribadatan	Fasilitas Perkantoran
2024	21	0	0	0	158	30	2	2	2	0
2023	111	0	2	2	4.061	1	33	6	31	3
2022	238	4	1	4	1.743	64	30	6	19	14
2021	294	8	2	16	2.194	913	8	2	10	12
2020	331	17	0	40	2.449	1.153	12	8	13	24
2019	176	11	0	3	4.334	408	14	4	7	7
2018	148	3.478	1	4.441	214.572	68.064	274	23	329	8
2017	18	0	0	0	1.136	322	6	1	8	11

Halaman ini menampilkan Data Bencana Sulawesi Tengah Menurut Waktu. Tersedia fungsi Filter pada bagian atas tabel untuk mempermudah pemilahan data. Data tersebut dapat diunduh melalui timbol Export Excel.

- Statistik Menurut Bencana

**DATA INFORMASI BENCANA
PROVINSI SULAWESI TENGAH**

Home Data Bencana Statistik Rujukan Login

Data Bencana Sulawesi Tengah Menurut Bencana

Pilih Kabupaten . . Tahun . . Bulan . . [Export Excel](#)

Bencana	Jumlah	Meninggal	Hilang	Terluka	Mengungai	Rumah	Facilitas Pendidikan	Facilitas Kesehatan	Facilitas Peribadatan	Facilitas Perkantoran
Abrasi Pantai	42	0	0	0	23	75	2	0	4	3
Gempa Bumi	31	3.475	0	4.449	216.936	67.502	271	22	340	4
Karhutla	31	0	1	0	94	7	0	0	0	0
Kekeringan	7	0	0	0	0	0	0	0	0	0
Puting Belung	139	3	1	1	164	195	7	6	3	0
Tanah Longsor	93	11	3	10	221	67	0	0	0	1
Banjir	942	25	1	44	13.007	2.925	99	24	72	71
Banjir dan Tanah Longsor	2	0	0	0	101	22	0	0	0	0
Gelombang Pasang	3	0	0	0	2	0	0	0	0	0
Tsunami	0	0	0	0	0	0	0	0	0	0
Gempa Bumi dan Tsunami	0	0	0	0	0	0	0	0	0	0
Likuefaksi	0	0	0	0	0	0	0	0	0	0
Angin Kencang	2	0	0	0	0	14	0	0	0	0
Banjir Bandang	2	0	0	0	5	7	0	0	0	0
Banjir ROB	5	0	0	0	5	0	0	0	0	0

Halaman ini menampilkan Data Bencana Sulawesi Tengah Menurut Bencana.

Tersedia fungsi Filter pada bagian atas tabel untuk mempermudah pemilahan data. Data tersebut dapat diunduh melalui timbol Export Excel.


4. Halaman Rujukan

Halaman ini akan menampilkan informasi umum mengenai BPBD di seluruh kabupaten di Sulawesi Tengah.

**DATA INFORMASI BENCANA
PROVINSI SULAWESI TENGAH**


Home Data Bencana Statistik Rujukan Login

**Daftar Badan Penanggulangan Bencana Daerah
Se-Sulawesi Tengah**




BPBD Kabupaten Banggai
Alamat Kantor BPBD Kabupaten Banggai : Karaton, Luwuk, Kabupaten Banggai, Sulawesi Tengah

[Lihat Detail](#)




BPBD Kabupaten Banggai Kepulauan
Alamat Kantor BPBD Kabupaten Banggai Kepulauan : Jl. Bhayangkara, Jalur II, Baka, Tinangkung, Kabupaten Banggai Kepulauan, Sulawesi Tengah 94885

[Lihat Detail](#)



BPBD Kabupaten Banggai Laut
Alamat Kantor BPBD Kabupaten Banggai Laut : Lampa, Banggai, Kabupaten Banggai Laut, Sulawesi Tengah 94891

[Lihat Detail](#)



BPBD Kabupaten Tojo Una Una
Alamat Kantor BPBD Kabupaten Tojo Una Una : Uentanaga Atas, Ampana Kota, Kabupaten Tojo Una-Una, Sulawesi Tengah 94683

[Lihat Detail](#)

Apabila melakukan klik Lihat Detail maka akan merujuk ke halaman yang menampilkan Struktur Organisasi pada masing-masing BPBD Kabupaten/Kota.

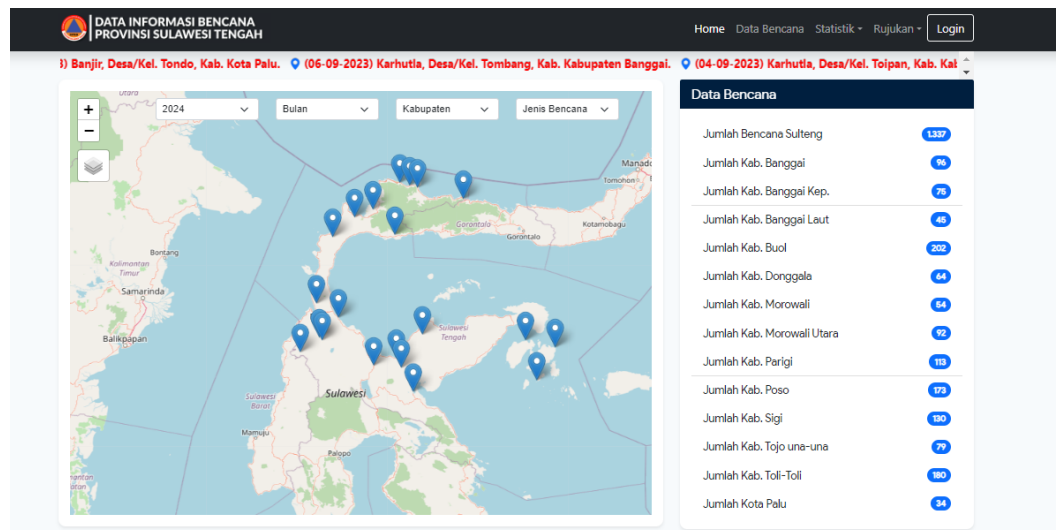
B. MASUK SEBAGAI ADMIN

1. Halaman Home

Pada halaman ini akan tampil seluruh informasi awal yang dapat diakses secara public tanpa perlu *login* terlebih dahulu.

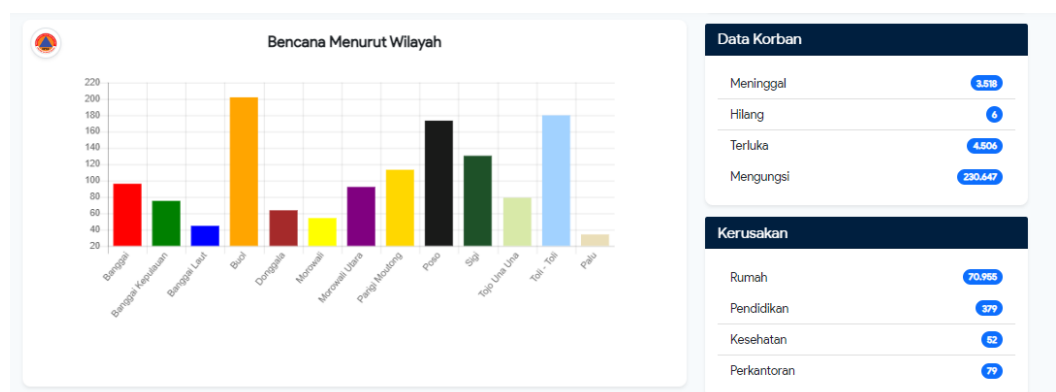
Adapun seluruh bagian dalam halaman *Home* antara lain:

- Rekap Data Bencana



Bagian ini menampilkan 10 kejadian terbaru dan pada bagian kanan halaman terdapat jumlah data bencana berdasarkan wilayah.

- Grafik Bencana



Pada bagian ini menampilkan grafik kejadian bencana beserta rekap Data Korban dan Data Kerusakan.

- Data Bencana Terbaru

Data Bencana Terbaru														
Jenis Bencana		Karhutla												
Tanggal Kejadian		11 November 2023												
Jam		Pukul --: Wita												
Kabupaten		Morowali Utara												
Kecamatan		Lembo												
Desa/Kelurahan		Tingkea'o												
Kebutuhan Mendesak		- belum diketahui												
IDENTITAS PETUGAS														
Nama Petugas		Admin												
Kontak Telp		082296942778												
Instansi		BPBD Provinsi Sulawesi Tengah												
NO	Kondisi	< 1 tahun	1-5 tahun	6-15 tahun		16-50 tahun		> 60 tahun		Ibu Hamil	Ibu Menyusui	Penyandang Cacat		Total
				L	P	L	P	L	P			L	P	
1	Meninggal	0	0	0	0	0	0	0	0	0	0	0	0	0
2	Hilang	0	0	0	0	0	0	0	0	0	0	0	0	0
3	Luka Berat	0	0	0	0	0	0	0	0	0	0	0	0	0
4	Luka Ringan	0	0	0	0	0	0	0	0	0	0	0	0	0
5	Mengungsi	0	0	0	0	0	0	0	0	0	0	0	0	0
6	terdampak	0	0	0	0	0	0	0	0	0	0	0	0	0

Bagian ini menampilkan secara rinci bencana yang paling terakhir terjadi.

- Mitigasi Bencana

TIPS SIAGA BENCANA

KARHUTLA

GELOMBANG PASANG/ABRASI

GEMPABUMI

BANJIR

TSUNAMI

LETUSAN GUNUNGAPI

PUTING BELIUNG

PANTAU BENCANA

Jajak Pendapat

Bagaimana pendapat anda tentang Sistem Informasi Bencana Sulawesi Tengah ?

☒ Sangat Informatif
 ☐ Cukup Informatif
 ☐ Informatif
 ☐ Kurang Informatif
 ☐ Tidak Informatif

Submit

Kerentanan Bencana

Seberapa rentan rumah saya terkena bencana? Cari tahu informasi lengkapnya melalui aplikasi ini.

Detail Lihat

Prediksi Kebencanaan Hidrometeorologi

Bagaimana Prakiraan Potensi Bencana Hidrometeorologi di daerah anda? Cari tahu selengkapnya melalui aplikasi ini realtime ini.

Detail Lihat

Laporan Dampak Gempabumi

Perhitungan estimasi dampak yang ditimbulkan akibat bencana gempabumi beberapa saat setelah terjadi gempabumi.

Detail Lihat

IN-AWARE

Memantau seluruh kejadian bencana secara lokal dan global. Juga dapat digunakan untuk memantau kondisi lingkungan seperti angin, hujan, titik panas, gempabumi, dll.

Detail Lihat

Dashboard Pencegahan

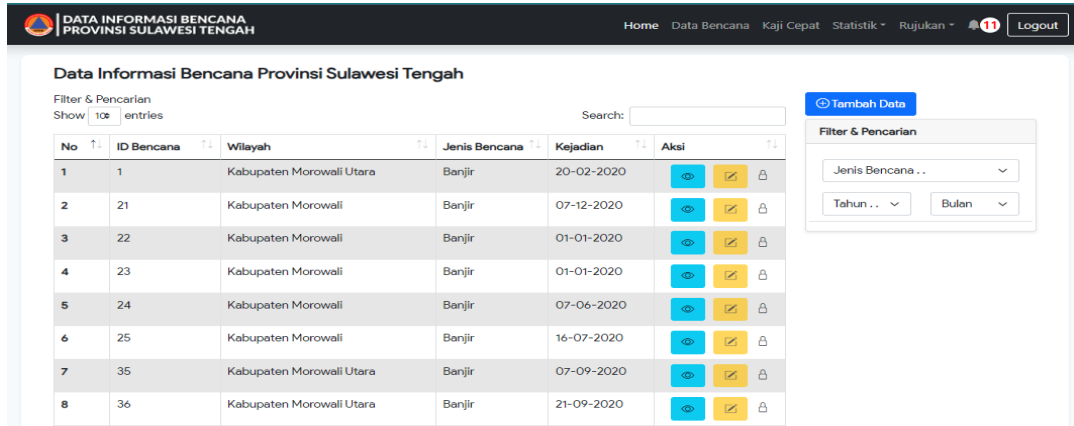
Memantau wilayah Daerah Aliran Sungai (DAS) sebagai bagian dari pencegahan bencana yang terkait fenomena Hidrometeorologi.

Detail Lihat

Bagian ini akan menampilkan berbagai panduan langkah mitigasi bencana. Selain panduan mitigasi bencana, terdapat pula halaman yang tertaut pada berbagai sumber pemantauan.

2. Halaman Data Bencana

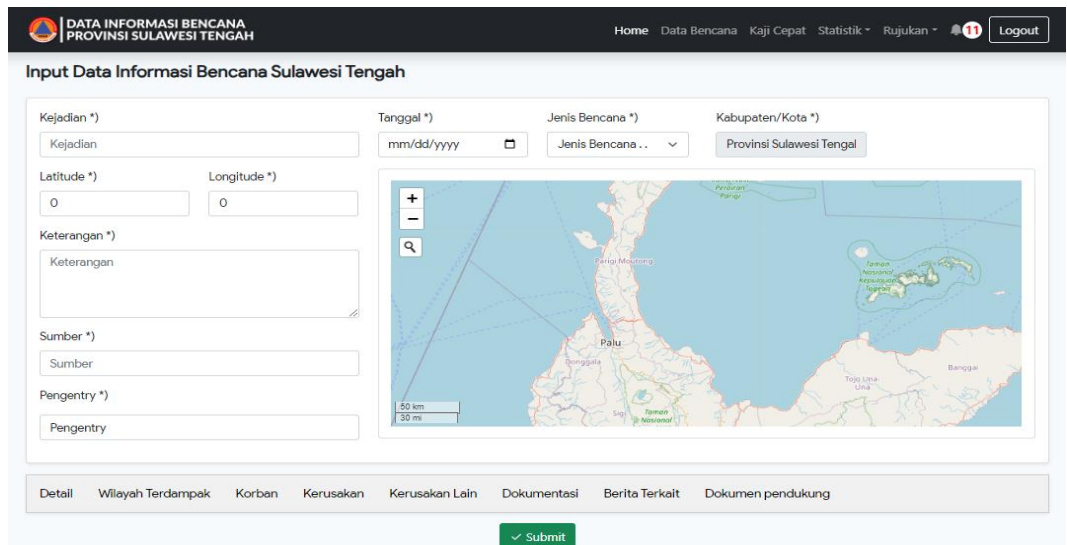
Pada bagian ini dapat dilakukan Lihat Detail, Edit, dan Kunci Data.



No	ID Bencana	Wilayah	Jenis Bencana	Kejadian	Aksi
1	1	Kabupaten Morowali Utara	Banjir	20-02-2020	
2	21	Kabupaten Morowali	Banjir	07-12-2020	
3	22	Kabupaten Morowali	Banjir	01-01-2020	
4	23	Kabupaten Morowali	Banjir	01-01-2020	
5	24	Kabupaten Morowali	Banjir	07-06-2020	
6	25	Kabupaten Morowali	Banjir	16-07-2020	
7	35	Kabupaten Morowali Utara	Banjir	07-09-2020	
8	36	Kabupaten Morowali Utara	Banjir	21-09-2020	

Selain itu, perbedaan untuk akses admin adalah dapat melakukan penambahan Data.

- Klik “Tambah Data”
- Lalu masukkan seluruh data yang diperlukan. Khusus pada bagian Longitude dan Latitude dapat diisi melalui pemberian titik pada peta sebelah kanan.



Input Data Informasi Bencana Sulawesi Tengah

Kejadian *)
Kejadian

Tanggal *)
mm/dd/yyyy

Jenis Bencana *)
Jenis Bencana ..

Kabupaten/Kota *)
Provinsi Sulawesi Tengah

Latitude *)
0

Longitude *)
0

Keterangan *)
Keterangan

Sumber *)
Sumber

Pengentry *)
Pengentry

Detail Wilayah Terdampak Korban Kerusakan Kerusakan Lain Dokumentasi Berita Terkait Dokumen pendukung

Submit

3. Halaman Kaji Cepat

Halaman ini hanya dapat diakses bagi admin dan operator kabupaten yang memiliki akun Dibsulteng. Halaman ini berfungsi untuk melakukan kaji cepat sementara pada saat terjadinya bencana.

- **Data Petugas**

Bagian ini perlu dapat diisi berupa Nama Petugas, Kontak Tlp, Instansi dan Email.

- **Laporan Bencana**

Bagian ini terdiri dari Jenis Bencana, Tanggal Terima Laporan, Waktu Terima Laporan, Tanggal Kejadian Bencana, dan Waktu Kejadian Bencana.

- Data Terdampak Bencana

Pada bagian ini akan menyimpan data terdampak pada kejadian bencana tersebut, mulai dari data kerusakan bangunan hingga data korban jiwa terdampak.

Kebutuhan Mendesak : *

Situasi Akhir : *

Submit

Selain data terdampak, yang perlu diisi adalah Kebutuhan Mendesak pada lokasi bencana dan Situasi Akhir pada lokasi terjadinya bencana. Bila semua sudah terisi dengan benar, lalu klik Submit.

5. Halaman Statistik

- Statistik Menurut Wilayah

DATA INFORMASI BENCANA
PROVINSI SULAWESI TENGAH

Home Data Bencana Statistik - Rujukan - Login


Data Bencana Sulawesi Tengah Menurut Wilayah

Jenis Bencana... Tahun... Bulan... Export Excel

NO	Kabupaten	Jumlah	Meninggal	Hilang	Terluka	Mengungsi	Rumah	Fasilitas Pendidikan	Fasilitas Kesehatan	Fasilitas Perkantoran
1	Banggai	96	0	0	1	139	76	1	3	1
2	Banggai Kep.	75	0	0	0	95	34	1	0	0
3	Banggai Laut	45	2	0	0	19	120	2	0	0
4	Buol	202	4	0	2	485	380	6	0	4
5	Donggala	64	185	2	1.754	85.355	20	9	2	7
6	Morowali	54	4	1	3	894	299	3	4	3

Halaman ini menampilkan Data Bencana Sulawesi Tengah Menurut Wilayah. Tersedia fungsi Filter pada bagian atas tabel untuk mempermudah pemilahan data. Data tersebut dapat diunduh melalui timbol Export Excel.

- Statistik Menurut Waktu



DATA INFORMASI BENCANA

PROVINSI SULAWESI TENGAH

Home

Data Bencana

Statistik

Rujukan

Login

Data Bencana Sulawesi Tengah Menurut Waktu

Pilih Kabupaten ..

Jenis Bencana ..


Bulan ..

Export Excel

Tahun	Jumlah	Meninggal	Hilang	Terluka	Mengungsi	Rumah	Facilitas Pendidikan	Facilitas Kesehatan	Facilitas Peribadatan	Facilitas Perkantoran
2024	21	0	0	0	158	30	2	2	2	0
2023	111	0	2	2	4.061	1	33	6	31	3
2022	238	4	1	4	1.743	64	30	6	19	14
2021	294	8	2	16	2.194	913	8	2	10	12
2020	331	17	0	40	2.449	1.153	12	8	13	24
2019	176	11	0	3	4.334	408	14	4	7	7
2018	148	3.478	1	4.441	214.572	68.064	274	23	329	8
2017	18	0	0	0	1.136	322	6	1	8	11

Halaman ini menampilkan Data Bencana Sulawesi Tengah Menurut Waktu. Tersedia fungsi Filter pada bagian atas tabel untuk mempermudah pemilahan data. Data tersebut dapat diunduh melalui timbol Export Excel.

- Statistik Menurut Bencana



DATA INFORMASI BENCANA

PROVINSI SULAWESI TENGAH

Home

Data Bencana

Statistik

Rujukan

Login

Data Bencana Sulawesi Tengah Menurut Bencana

Pilih Kabupaten . .

Tahun . .

Bulan . .


Export Excel

Bencana	Jumlah	Meninggal	Hilang	Terluka	Mengungsi	Rumah	Facilitas Pendidikan	Facilitas Kesehatan	Facilitas Perbadatan	Facilitas Perkantoran
Abrasi Pantai	42	0	0	0	23	75	2	0	4	3
Gempa Bumi	31	3.475	0	4.449	216.936	67.502	271	22	340	4
Karhutla	31	0	1	0	94	7	0	0	0	0
Kekeringan	7	0	0	0	0	0	0	0	0	0
Puting Belung	139	3	1	1	164	195	7	6	3	0
Tanah Longsor	93	11	3	10	221	67	0	0	0	1
Banjir	942	25	1	44	13.007	2.925	99	24	72	71
Banjir dan Tanah Longsor	2	0	0	0	101	22	0	0	0	0
Gelombang Pasang	3	0	0	0	2	0	0	0	0	0
Tsunami	0	0	0	0	0	0	0	0	0	0
Gempa Bumi dan Tsunami	0	0	0	0	0	0	0	0	0	0
Likufaksi	0	0	0	0	0	0	0	0	0	0
Angin Kencang	2	0	0	0	0	14	0	0	0	0
Banjir Bandang	2	0	0	0	5	7	0	0	0	0
Banjir ROB	5	0	0	0	5	0	0	0	0	0

Halaman ini menampilkan Data Bencana Sulawesi Tengah Menurut Bencana. Tersedia fungsi Filter pada bagian atas tabel untuk mempermudah pemilahan data. Data tersebut dapat diunduh melalui timbol Export Excel.


6. Halaman Rujukan

Halaman ini akan menampilkan informasi umum mengenai BPBD di seluruh kabupaten di Sulawesi Tengah.

**DATA INFORMASI BENCANA
PROVINSI SULAWESI TENGAH**


HomeData BencanaStatistikRujukanLogin

**Daftar Badan Penanggulangan Bencana Daerah
Se-Sulawesi Tengah**




BPBD Kabupaten Banggai
Alamat Kantor BPBD Kabupaten Banggai : Karaton, Luwuk, Kabupaten Banggai, Sulawesi Tengah

[Lihat Detail](#)




BPBD Kabupaten Banggai Kepulauan
Alamat Kantor BPBD Kabupaten Banggai Kepulauan : Jl. Bhayangkara, Jalur II, Baka, Tinangkung, Kabupaten Banggai Kepulauan, Sulawesi Tengah 94885

[Lihat Detail](#)



BPBD Kabupaten Banggai Laut
Alamat Kantor BPBD Kabupaten Banggai Laut : Lampa, Banggai, Banggai Laut, Sulawesi Tengah 94891

[Lihat Detail](#)



BPBD Kabupaten Tojo Una Una
Alamat Kantor BPBD Kabupaten Tojo Una Una : Uentanaga Atas, Ampana Kota, Kabupaten Tojo Una-Una, Sulawesi Tengah 94683

[Lihat Detail](#)

Apabila melakukan klik Lihat Detail maka akan merujuk ke halaman yang menampilkan Struktur Organisasi pada masing-masing BPBD Kabupaten/Kota.