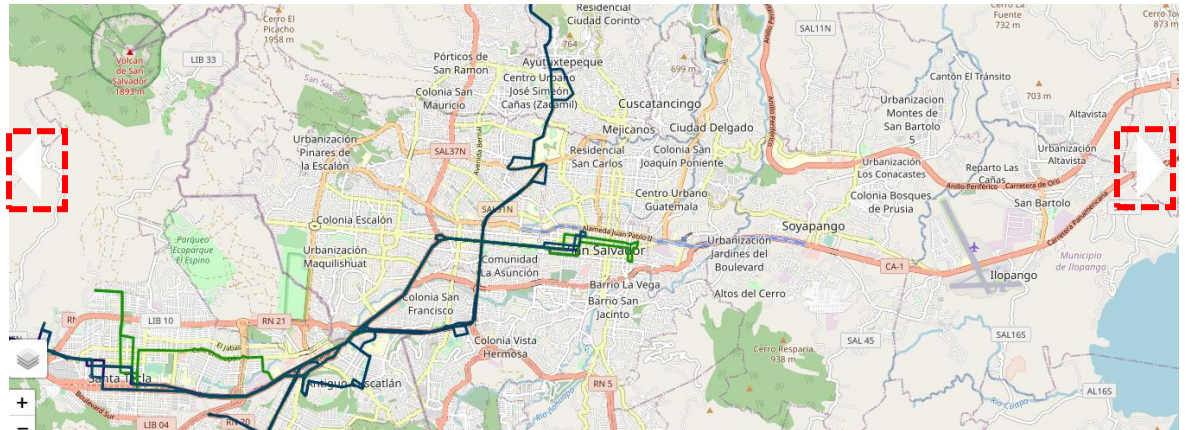


- c. Información detallada de ruta, se muestra al seleccionar cualquiera de los iconos seleccionados a continuación.



Contenido de la información de la ruta (la información es complementada al filtrar una ruta).

[INICIO](#) [MAPAS](#) [ABOUT](#)

SELECCIONE UNA RUTA EN EL BUSCADOR
Nombre:
Ruta
Origen:
Destino:
Kilometros:
Horario de lunes a viernes:
Horario de fin de semana:

[Ir al mapa](#)

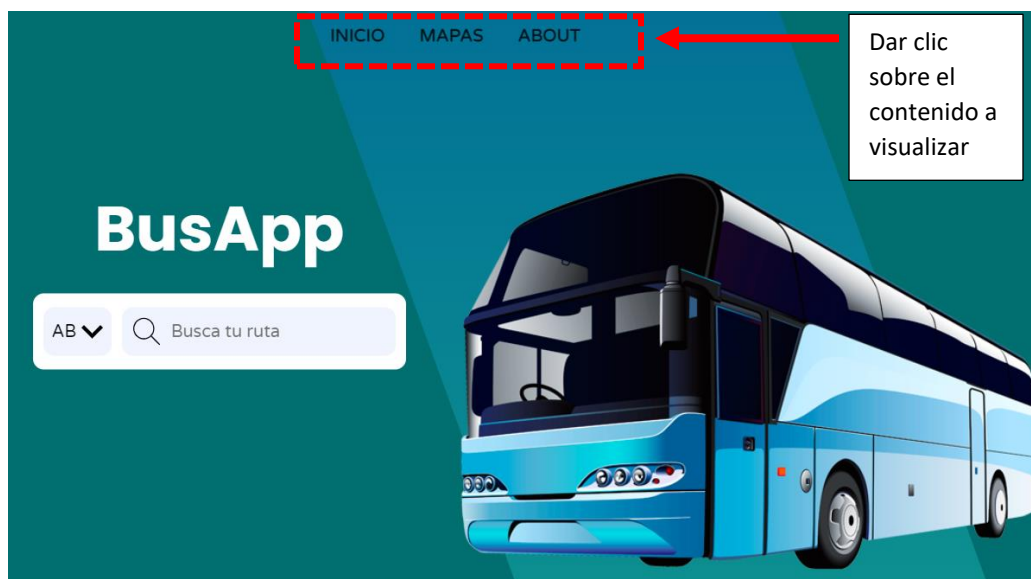
- d. About: muestra los autores de la creación del sitio web.



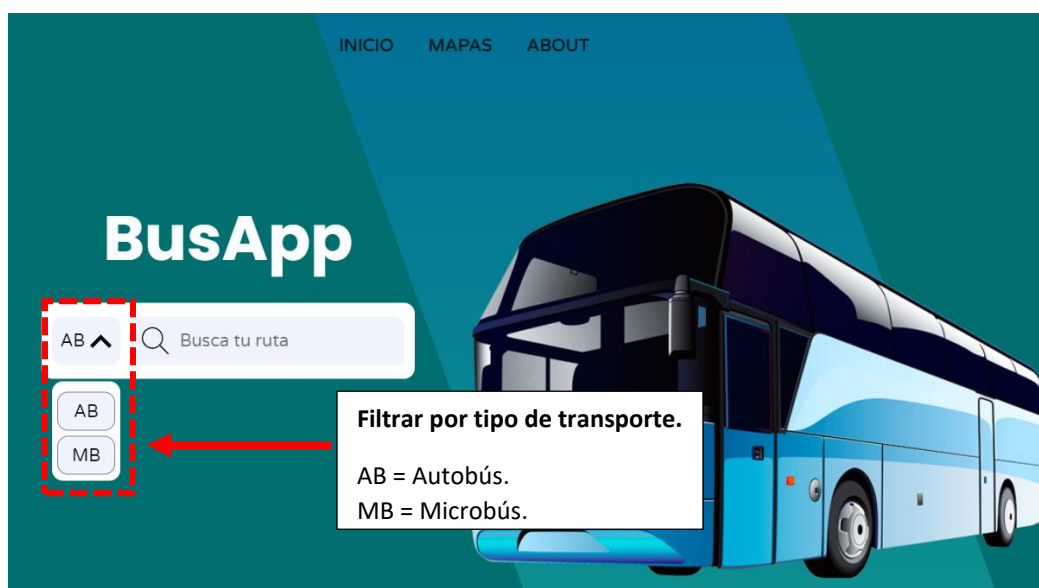
3. Identificación de opciones de navegación dentro de la web BUS APPS.

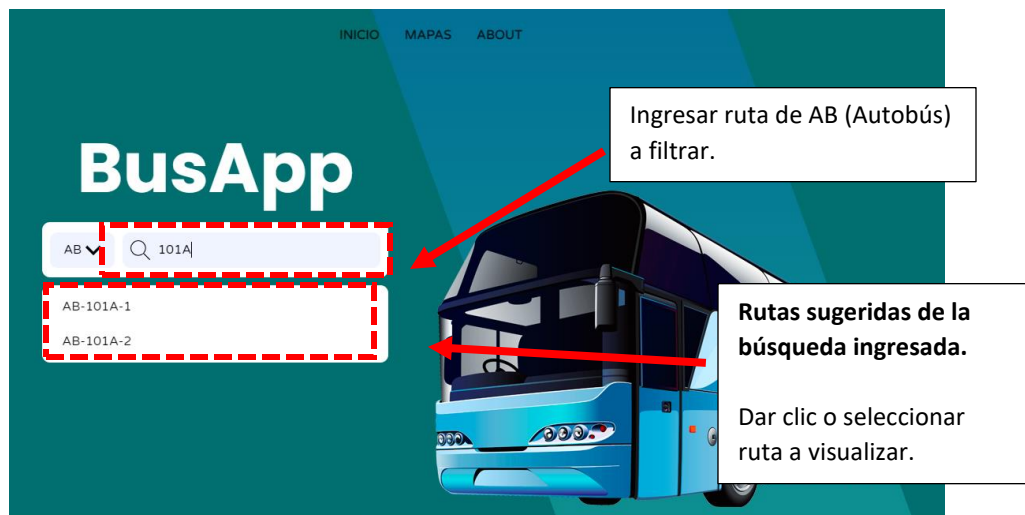
A continuación, se muestran las opciones de navegación o de desplazamiento y filtros de búsqueda:

- Menú principal para desplazarse por todo el contenido del sitio.

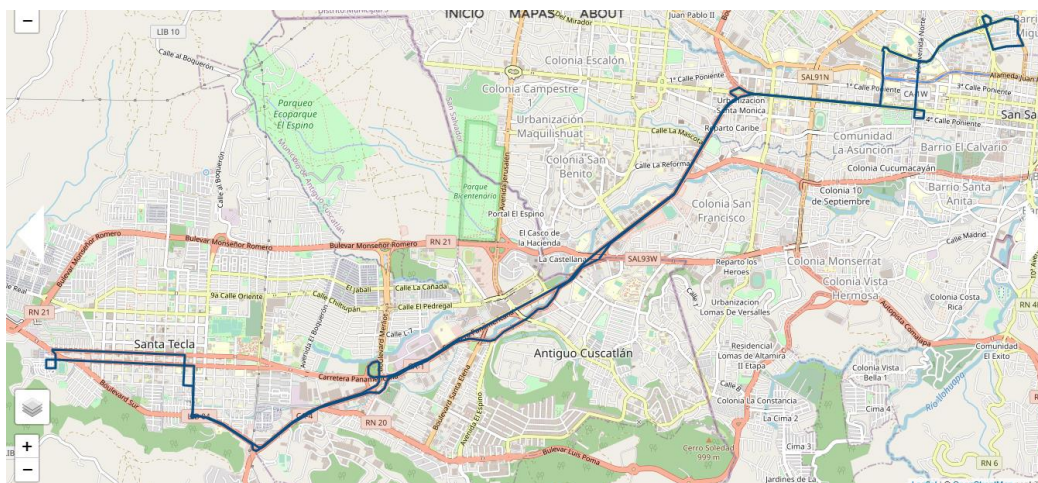


- Filtros de búsqueda por tipo de transporte y ruta específica.

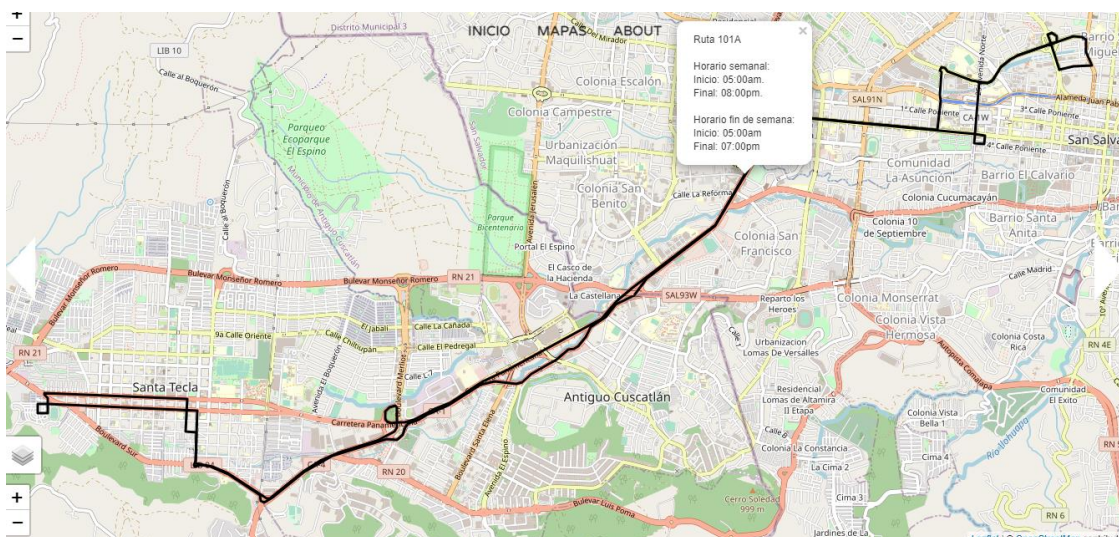




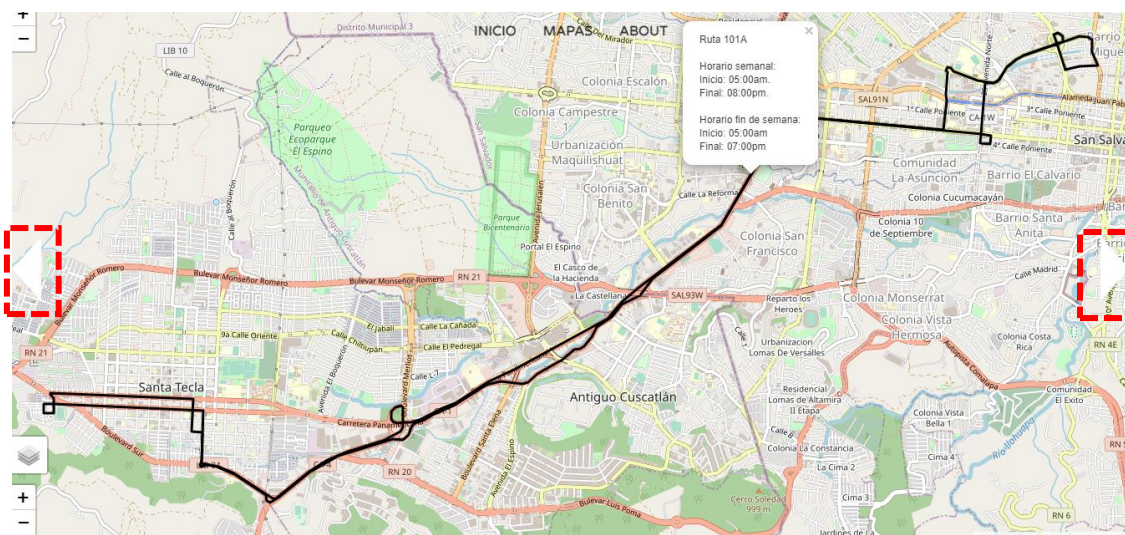
4. Visualizar ruta filtrada en contenido del mapa de geolocalización.



Dar clic o seleccionar en cualquier punto de la ruta dibujada en el mapa, se muestra el contenido siguiente.



Otra alternativa para ampliar la información de la ruta filtrada es dar clic en las opciones ◀ ▶ que están a la izquierda y derecha del contenido.



Se muestra el detalle de la ruta seleccionada.

INICIO

MAPAS

ABOUT

Nombre:

Ruta 101A

Origen:

SANTA TECLA

Destino:

SAN SALVADOR

Kilometros:

15.8388822878334

Horario de lunes a viernes:

05:00am.

08:00pm.

Horario de fin de semana:

05:00am

Clic para regresar al contenido de mapa de geolocalización.