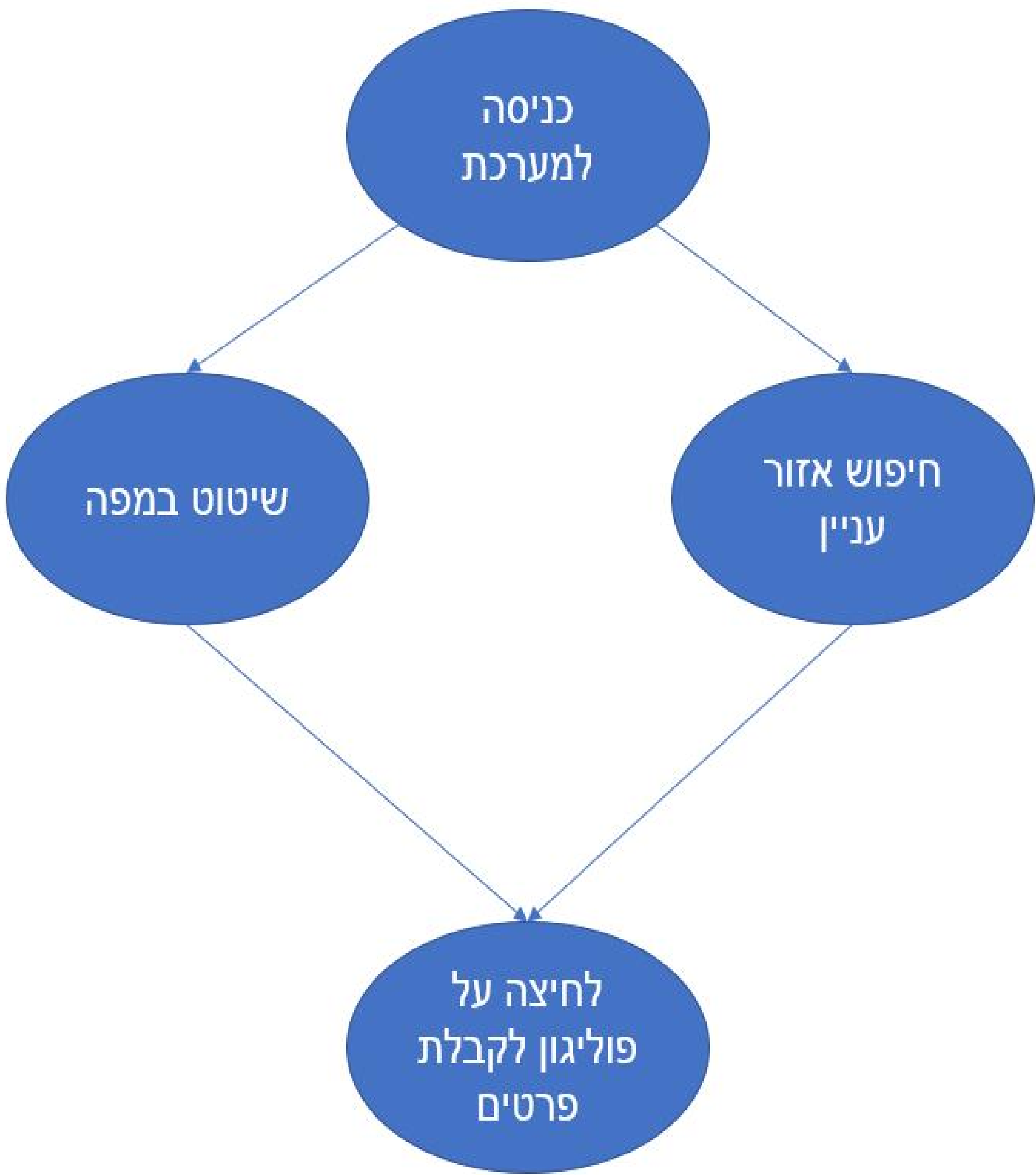


תרשימי זרימה

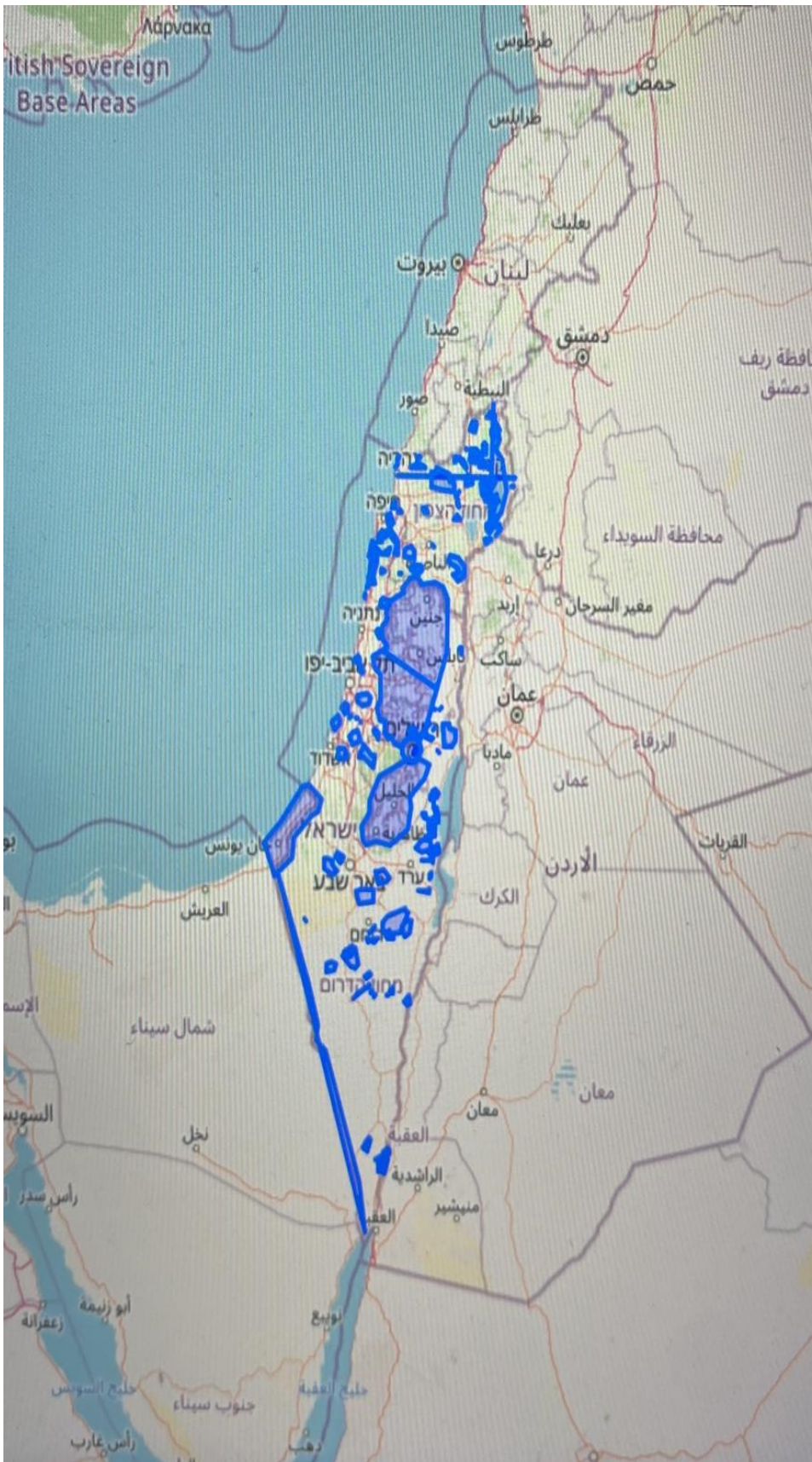
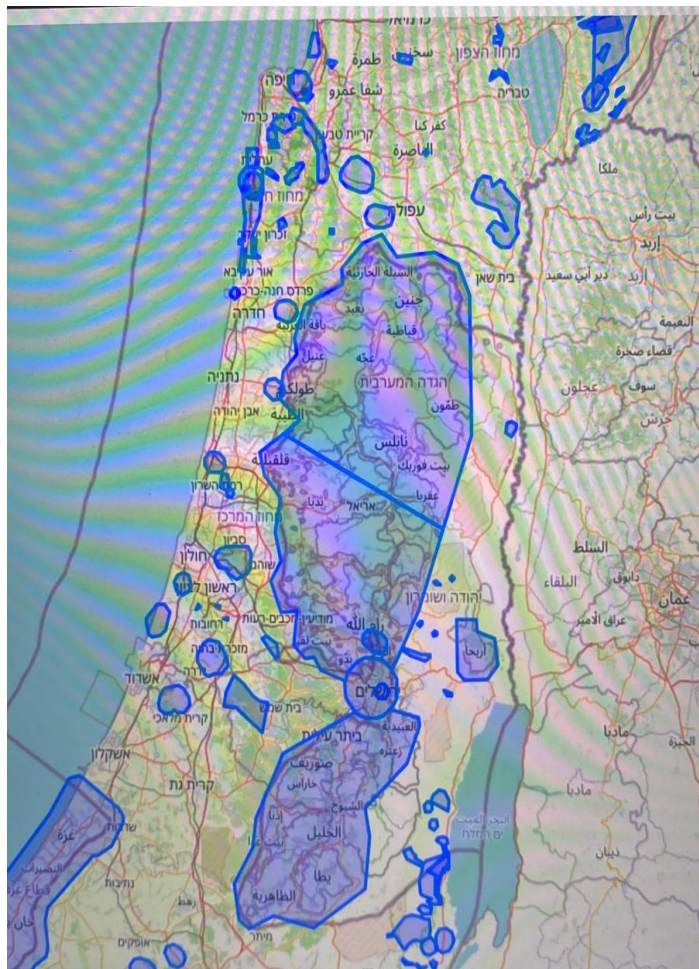
- תרשים פעילות היישום



קוד הפרויקט

<https://github.com/ramsar7002/flightZoneGIS>

תצלומי מסך של היישום



רקע כללי

עם התפתחות טכנולוגיית התעופה חדרו לחיינו עשרות סוגים של

כלי טייס זעירים כדוגמאת רחפנים, כטב"מים, מסוקים זעירים

ועוד.

לאור ריבוי כלי הטיס נדרש להנגיש לקהל הרחב את המקומות

שאסורים לטיסה בישראל בצורה נוחה ונגישה

אמצעים טכנולוגים

האפליקציה פותחה ע"ב nodeJS+React כאפליקציית WEB

מנוע המפה מבוסס על Google Map Api

טעינת המיקומים התבצעה ע"י דחירה חד פעמית של נתונים

(הנתונים מתעדכנים מעת לעת)

רשימת יכולות של היישום

- האפליקציה תציג את המפה ועליה כלל הפוליונים של

המקומות האסורים לטיס

- האפליקציה תציג על כל פוליון (בלחיצה עליו) את פרטי

האיסור

- האפליקציה תאפשר חיפוש אזור עניין במפה