

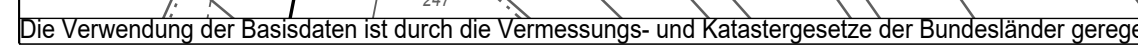
Ökologischer Trassenmanagementplan








1:2000

Gemarkung	: ALLRATH	NEURATH
Gemeinde	: Grevenbroich	Grevenbroich
Verbandsgmd.	: Grevenbroich, Stadt	Grevenbroich, Stadt
Kreis	: Rhein-Kreis Neuss	Rhein-Kreis Neuss
Reg.-Bez.	: Düsseldorf	Düsseldorf
Land	: Nordrhein-Westfalen	Nordrhein-Westfalen
Katasteramt	: Stadt Neuss	Stadt Neuss
Grundbuchamt	: Grevenbroich	Grevenbroich

AUSGABE:	09.04.25	10:41:17
ERSTELLT:	26.10.95	13:03:00
INHALT:	Pflegeplan	

westnetz
Westnetz GmbH
DRW-S



- | | -Nr | Maßnahme/Pflegeeinheit (siehe Textteil) |
|---|---|--|
| C |  | Einzelentnahme von leitunggefährdendem Aufwuchs, selektive Vorwuchsentnahme (kleinfähig) nach Bedarf |
| H |  | Entbuschen im 4-7-Jahres-Turnus |
| J |  | Durchforstung im 2-4-Jahres-Turnus |
| K |  | Durchforstung im 4-6-Jahres-Turnus |
| P |  | Mulchen im 1-3-Jahres-Turnus |
| V |  | Landwirtschaftliche Nutzfläche (Acker, Wiese, Weide, Dauerkultur) |
| Z |  | Weg, Bahnlinie, u.ä. Verkehrswege |

	Detail - Informationen				
	Typ	Nr.	Fläche (qm)	Pflege (%/St.)	Aufarbeitungsform
23703,1 qm	C	107	15487,9		
	C	108	3695,7		
453,7 qm	C	112	2661,1		
	C	114	1858,4		
596,0 qm					
3338,5 qm	H	101	99,9		
	H	102	36,0		
	H	103	80,9		
15216,5 qm	H	104	25,0		
	H	105	80,9		
110506,1 qm	H	106	25,0		
	H	109	80,9		
	H	110	25,0		
1911,0 qm					
	J	116	596,0		
	K	111	930,2		
	K	115	2408,3		
	P	113	15216,5		

~~Pos 0.5
Mulchen 100 %
Unteralb Leitungen Mulchen
Mit Jagdrächter Abstimmen~~

Pos 0.4
ca 15 Einzelentnahmen [stk]
Astwerk Standard
Robinien am Wandrand

Pos 0.1
Durchforsten 100 %
Astwerk Standard Holz Meter
Ahorngruppen neben Leitung

Pos 0.2
ca 15 Einzelentnahmen [stk]
Astwerk Standard
Robinien am Wandrand

Pos 0.3
Durchforsten 60 %
Astwerk Standard
Robinien an Böschungskante