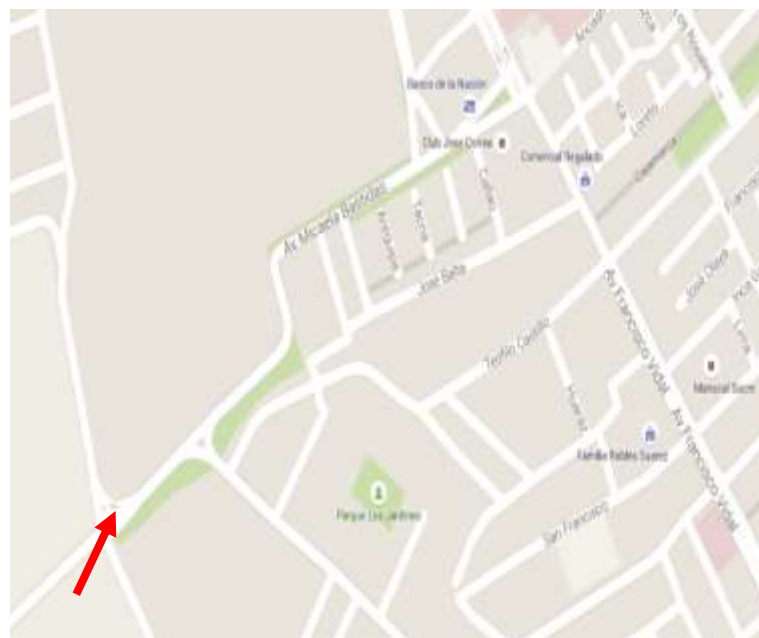


## MUNICIPALIDAD PARAMONGA

### SEDE – EB31



#### **Ubicación y Coordenadas:**

Latitud: -10,67492

Longitud: -77,818

Nombre de la Localidad:

PALACIO MUNICIPAL

Calle/Av. Pasaje, etc.:

ALMIRANTE MIGUEL GRAU S/N

Distrito:

PARAMONGA

Provincia:

BARRANCA

Departamento:

LIMA

Encargado:

JEFA – OFELIA FLORES ARANDA

Calle Ricardo Angulo Ramírez 694, Urb. Córpac - San Isidro, Lima - Perú

Tel. +511 225-9898 Anexo 5404

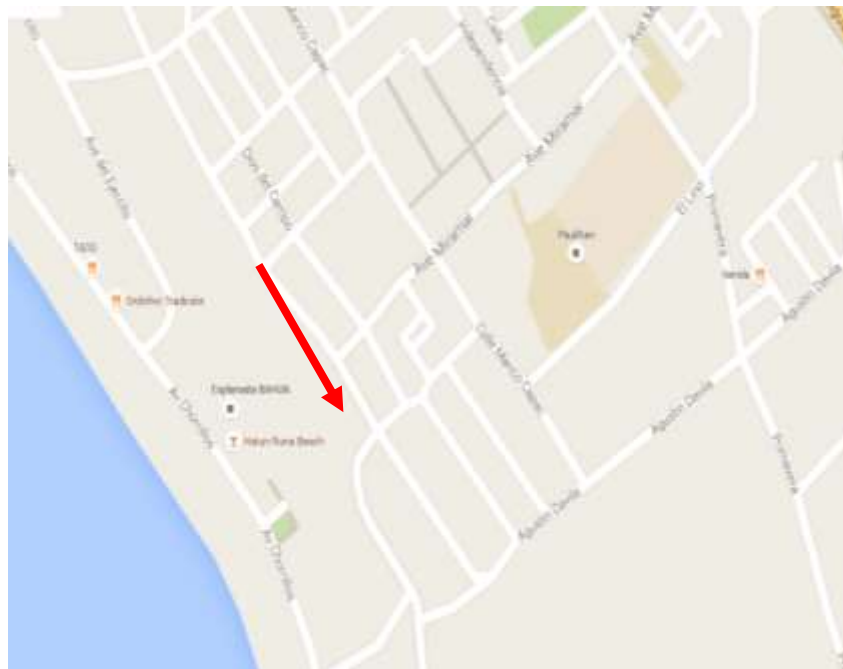
[www.indeci.gob.pe](http://www.indeci.gob.pe)

REVISIÓN A



## MUNICIPALIDAD BARRANCA

### SEDE – EB32



#### **Ubicación y Coordenadas:**

Latitud: -10,75327

Longitud: -77,7652818

Nombre de la Localidad:

MUNICIPAL PROVINCIAL DE BARRANCA

Calle/Av. Pasaje, etc.:

TRUJILLO

Distrito:

BARRANCA

Provincia:

BARRANCA

Departamento:

LIMA

Encargado:

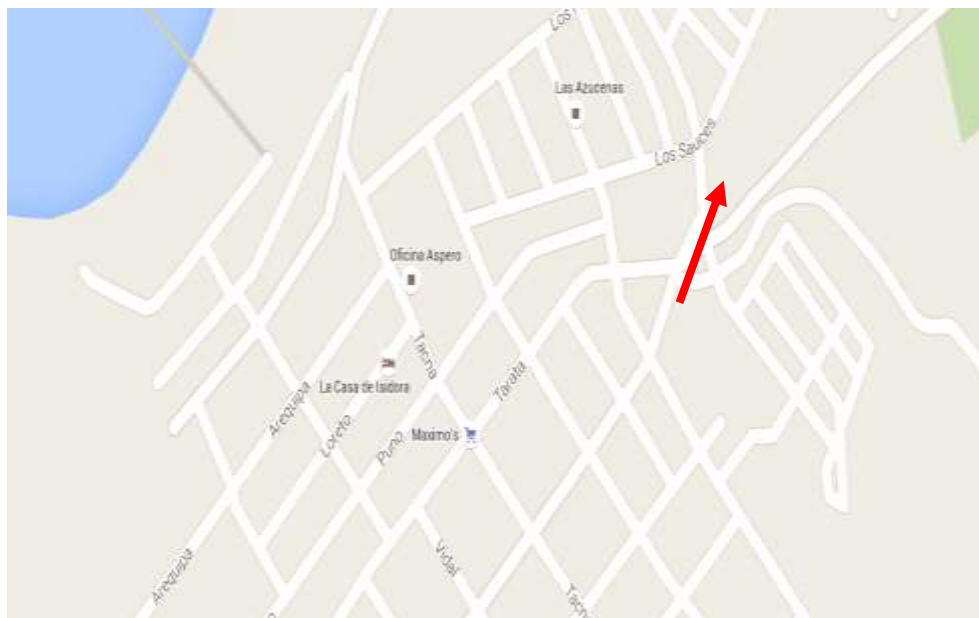
SUB GERENTE – RAFAEL ANGEL HUAYTA C.





## MUNICIPALIDAD SUPE PUERTO

### SEDE – EB33



#### **Ubicación y Coordenadas:**

Latitud: -10,80178

Longitud: -77,7446

Nombre de la Localidad:

Calle/Av. Pasaje, etc.:

Distrito:

Provincia:

Departamento:

Encargado:

MUNICIPALIDAD DE SUPE PUERTO

TRUJILLO

SUPE PUERTO

BARRANCA

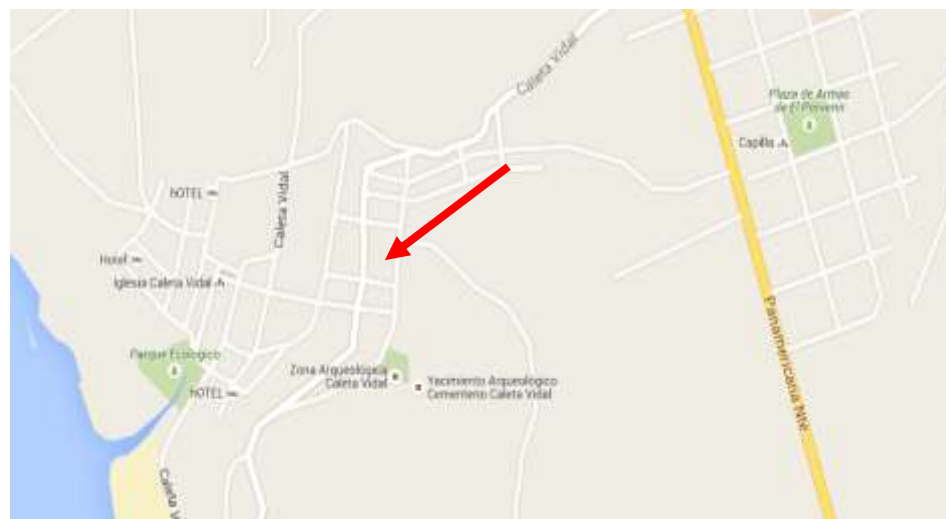
LIMA

JEFA – AUGUSTO MANUEL H. CRUZ



## MUNICIPALIDAD SUPE

### SEDE – EB34



#### **Ubicación y Coordenadas:**

Latitud: -10,79614

Longitud: -77,7156

Nombre de la Localidad:

MUNICIPALIDAD DE SUPE

Calle/Av. Pasaje, etc.:

SUCRE

Distrito:

SUPE

Provincia:


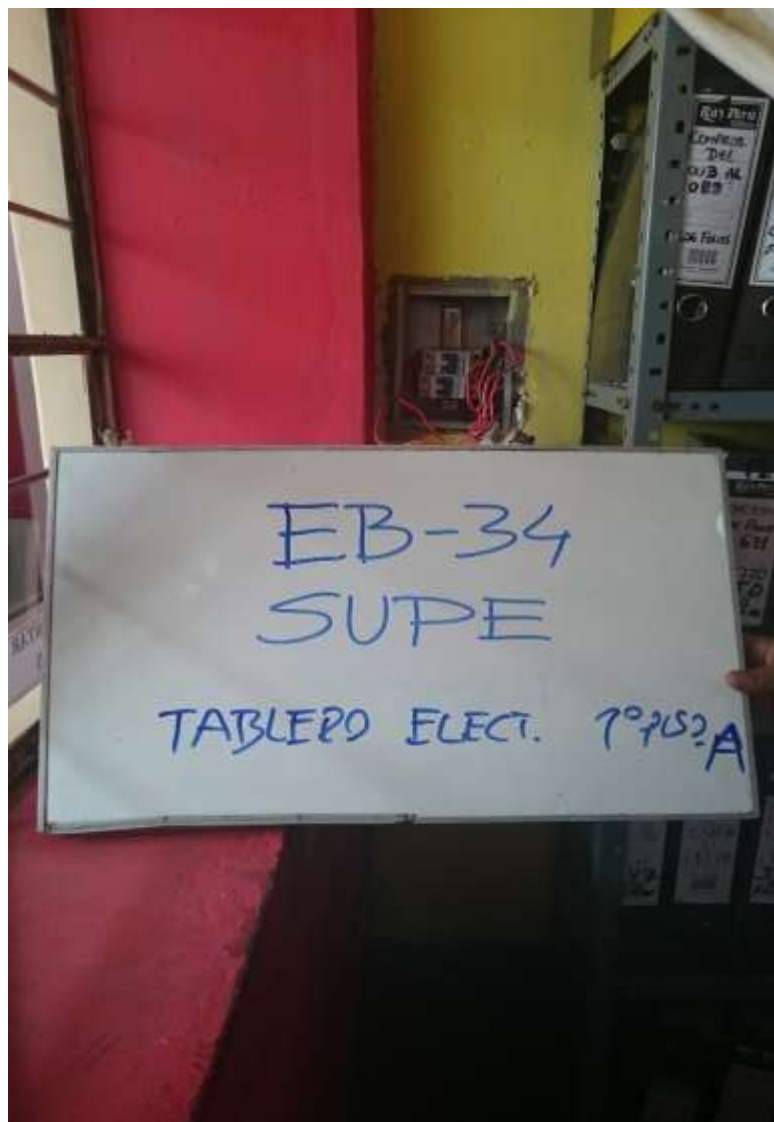
BARRANCA

Departamento:

LIMA

Encargado:

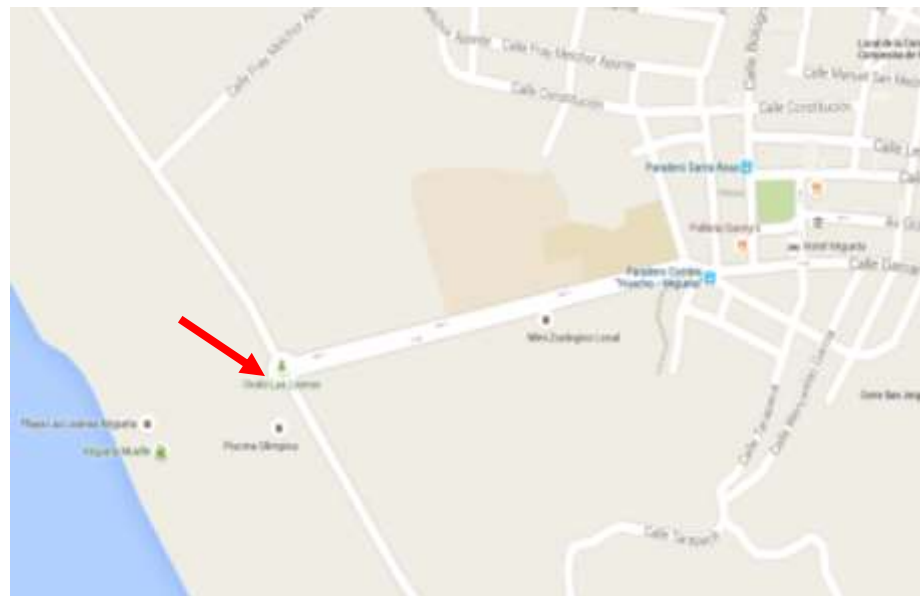
JEFA – AUGUSTO MANUEL H. CRUZ





## MUNICIPALIDAD VEGUETA

### SEDE – EB35



#### **Ubicación y Coordenadas:**

Latitud: -11,02292

Longitud: -77,6438

Nombre de la Localidad:

Calle/Av. Pasaje, etc.:

Distrito:

Provincia:

Departamento:

Encargado:

MUNICIPALIDAD DE VEGUETA

SAN MARTIN S/N

VEGUETA

BARRANCA

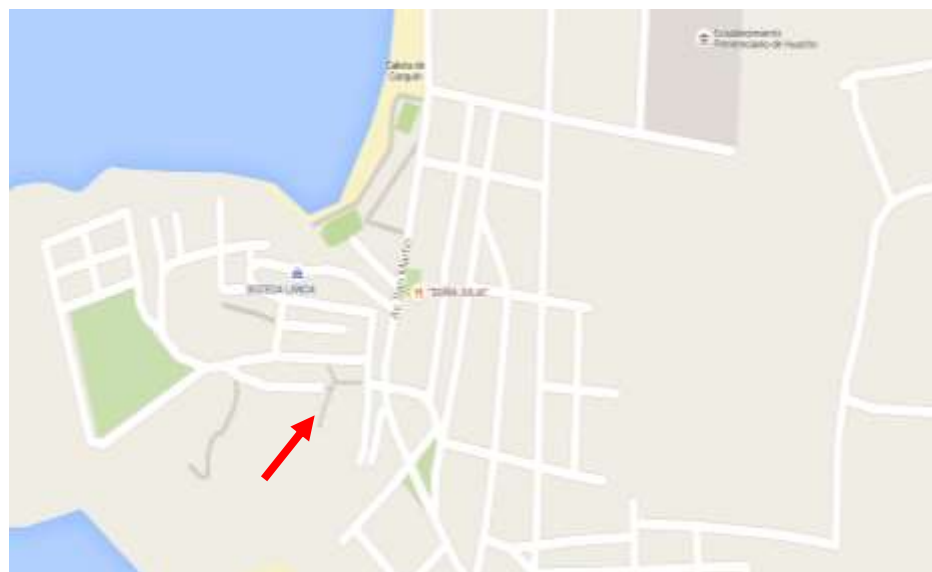
LIMA

JEFA – AUGUSTO MANUEL H. CRUZ



## MUNICIPALIDAD VEGUETA

### SEDE – EB36



#### **Ubicación y Coordenadas:**

Latitud: -11,09165

Longitud: -77,6282

Nombre de la Localidad:

MUNICIPALIDAD DE CALETA CARQUIN

Calle/Av. Pasaje, etc.:

Distrito:

CALETA CARQUIN

Provincia:

HUARUA

Departamento:

LIMA

Encargado:

JEFA – JUAN HUGO SAAVEDRA RIVERA





## MUNICIPALIDAD VEGUETA

### SEDE – EB37



#### **Ubicación y Coordenadas:**

Latitud: -11,1081

Longitud: -77,6103

Nombre de la Localidad:

MUNICIPALIDAD DE HUACHO - HUACHO

Calle/Av. Pasaje, etc.:

Distrito:

HUACHO

Provincia:

HUACHO

Departamento:

LIMA

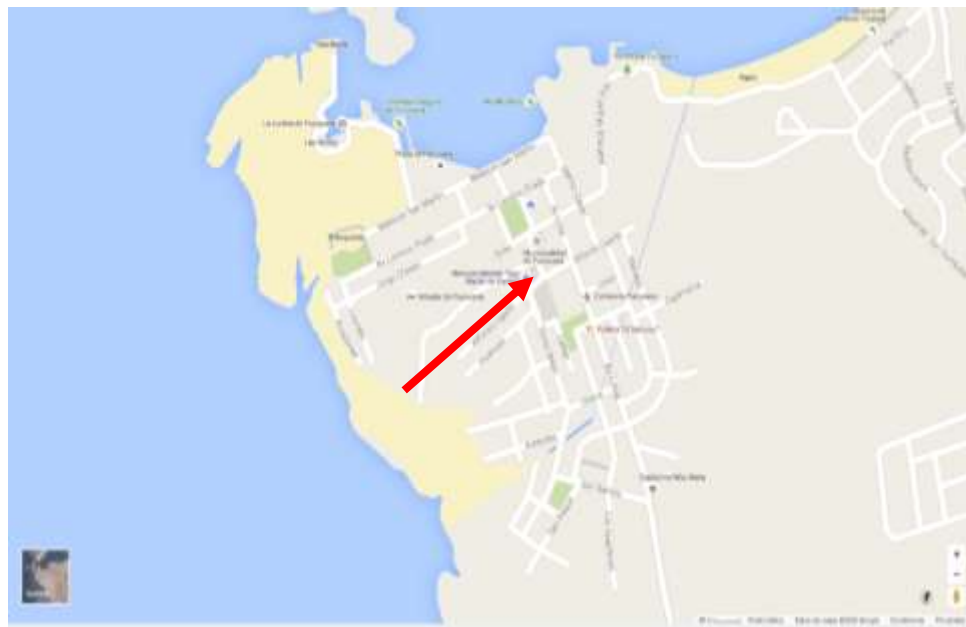
Encargado:

SUB GERENTE – RICARDO BERNAL OYOLA



## MUNICIPALIDAD DE PUNTA HERMOSA

### SEDE – EB44



#### **Ubicación y Coordenadas:**

Latitud: -12,33366

Longitud: -76,8242

Nombre de la Localidad:

Calle/Av. Pasaje, etc.:

Distrito:

Provincia:

Departamento:

Encargado:

MUNICIPALIDAD DE PUNTA HERMOSA

PUNTA SAL 411 URB. SANTA CRUZ

PLAYA PUNTA HERMOSA

LIMA

LIMA

GERENTE – CARLOS ZUNGA GONZALO







## MUNICIPALIDAD DE PUNTA NEGRA

### SEDE – EB45



#### **Ubicación y Coordenadas:**

Latitud: -12,36504

Longitud: -76,7955

Nombre de la Localidad:

Calle/Av. Pasaje, etc.:

Distrito:

Provincia:

Departamento:

Encargado:

MUNICIPALIDAD DE PUNTA NEGRA

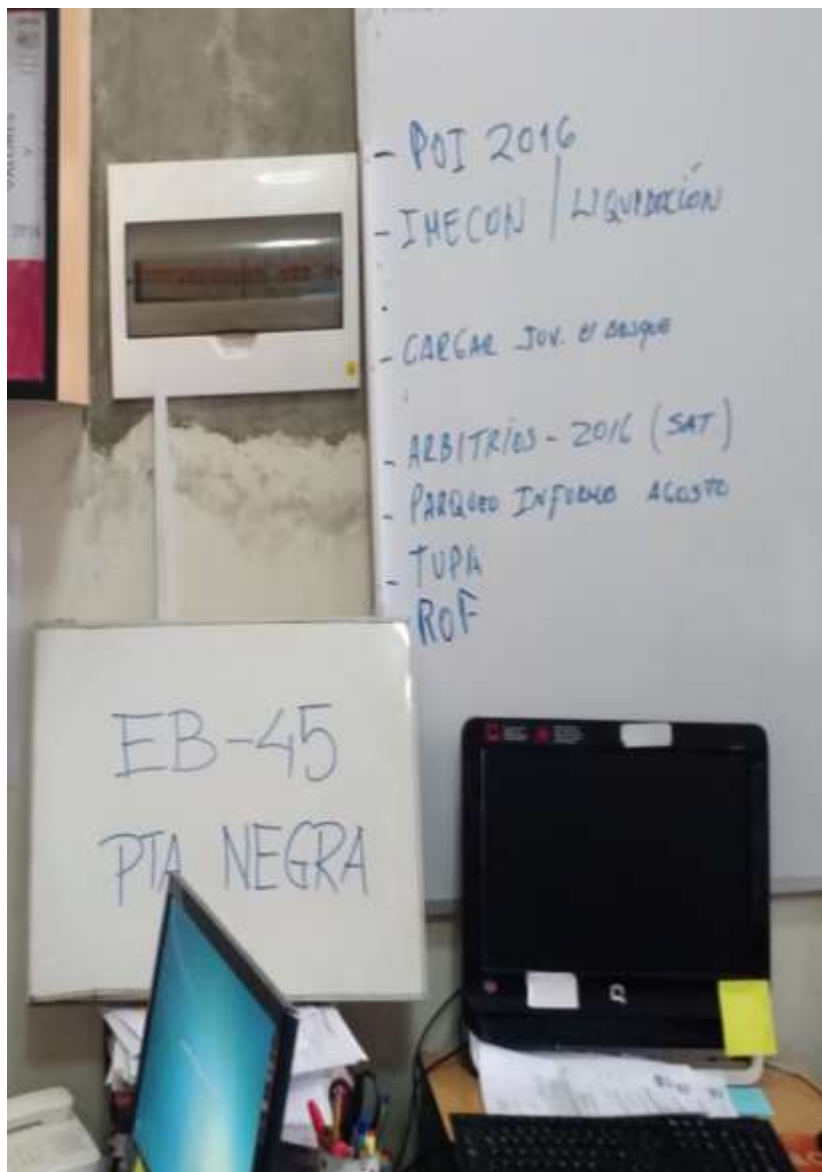
CALAMARES MZ F1 LT 5A

PUNTA NEGRA

LIMA

LIMA

GERENTE – CARLOS ZUNGA GONZALO



## MUNICIPALIDAD DE SAN BARTOLO

### SEDE – EB46



**Ubicación y Coordenadas:**

Latitud: -12,389257

Longitud: -76,7802

Nombre de la Localidad:

Calle/Av. Pasaje, etc.:

Distrito:

Provincia:

Departamento:

Encargado:

MUNICIPALIDAD DE SAN BARTOLO

LOS VIENTOS

SAN BARTOLO

LIMA

LIMA

JEFA – NOELIA CASSANA JUAREZ





## MUNICIPALIDAD DE ASIA

### SEDE – EB50



#### **Ubicación y Coordenadas:**

Latitud: -12,77916

Longitud: -76,5569

Nombre de la Localidad:

Calle/Av. Pasaje, etc.:

Distrito:

Provincia:

Departamento:

Encargado:

MUNICIPALIDAD DE ASIA

LOS VIENTOS

ASI

CAÑETE

LIMA

SUB GERENTE – JOSE CARLOS QUEDASA



## MUNICIPALIDAD DE ASIA

### SEDE – EB51



#### **Ubicación y Coordenadas:**

Latitud: -13,02587

Longitud: -76,4788

Nombre de la Localidad:

Calle/Av. Pasaje, etc.:

Distrito:

Provincia:

Departamento:

Encargado:

MUNICIPALIDAD DE CERRO AZUL

ALFONSO UGARTE

CERRO AZUL

CAÑETE

LIMA

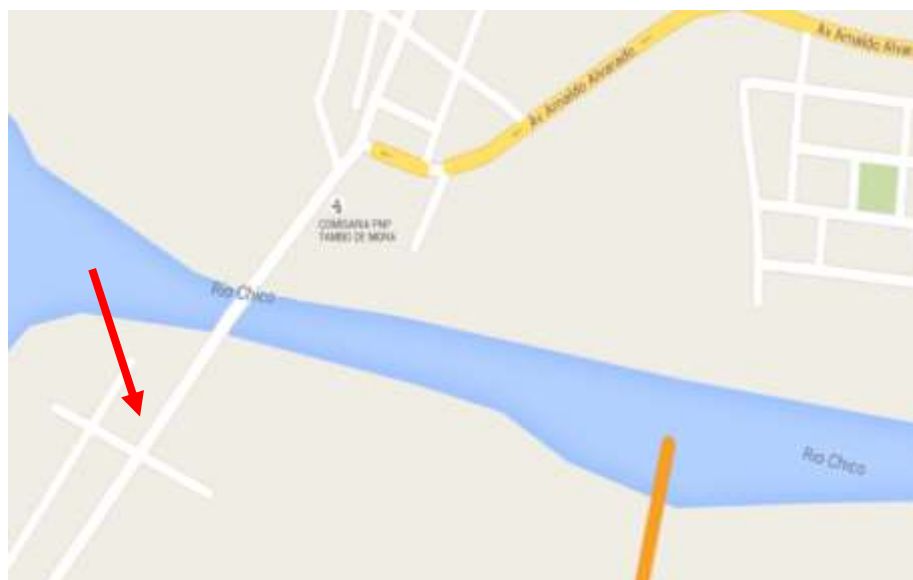
OFICINA – ROSA ELVIRA SANDRA PEÑA





## MUNICIPALIDAD DE TAMBO DE MORA

### SEDE – EB53



#### **Ubicación y Coordenadas:**

Latitud: -13,46046

Longitud: -76,1766

Nombre de la Localidad: MUNICIPALIDAD DE TAMBO DE MORA

Calle/Av. etc.: MZ J Nro PUERTA 25 UPIS VILMA LEON TAMBO DE MORA

Distrito: CHINCHA

Provincia: CHINCHA

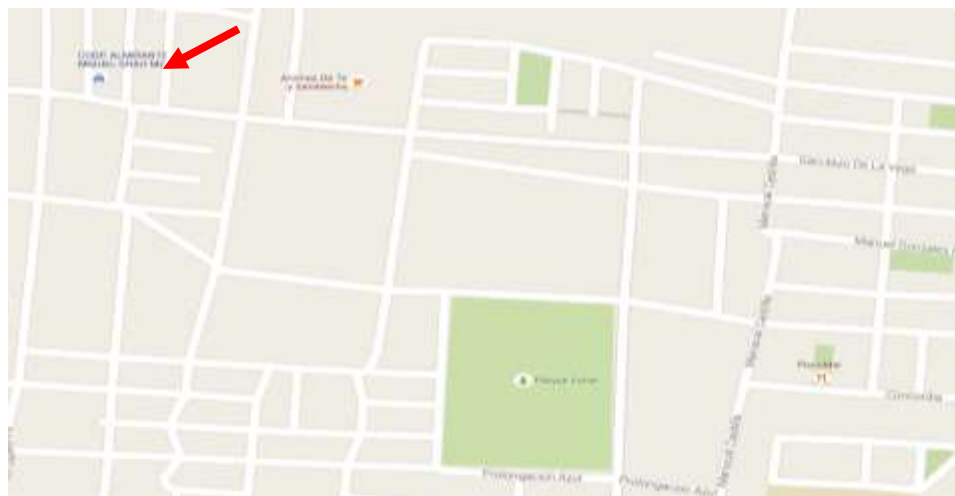
Departamento: ICA

Encargado: JEFE – MARICRUZ AVALOS LLANOS



## MUNICIPALIDAD DE PISCO

### SEDE – EB54



#### **Ubicación y Coordenadas:**

Latitud: -13,71006

Longitud: -76,2017

Nombre de la Localidad: MUNICIPALIDAD DE PISCO

Calle/Av. etc.: CALLE AYACUCHO CUADRA 1

Distrito: PISCO

Provincia: PISCO

Departamento: ICA

Encargado: JEFE – MARICRUZ AVALOS LLANOS





## MUNICIPALIDAD DE SAN ANDRES

### SEDE – EB55



#### **Ubicación y Coordenadas:**

Latitud: -13,73175

Longitud: -76,2234

Nombre de la Localidad: MUNICIPALIDAD DE SAN ANDRES

Calle/Av. etc.: CALLE GRECIA

Distrito: SAM ANDRES

Provincia: PISCO

Departamento: ICA

Encargado: JEFE – PEDRO MARTI RIVADENEYRA



## MUNICIPALIDAD DE PARACAS

### SEDE – EB56



#### **Ubicación y Coordenadas:**

Latitud: -13,83981

Longitud: -76,2515

Nombre de la Localidad: MUNICIPALIDAD DE PARACAS

Calle/Av. etc.: LOS LIBERTADORES

Distrito: PARACAS

Provincia: PISCO

Departamento: ICA

Encargado:



