

BADAN PERTANAHAN NASIONAL**SERTIPIKAT
(TANDA BUKTI HAK)****KANTOR PERTANAHAN
KABUPATEN/ KOTAMADYA****BLITAR**

12.05.01.06.4.00022

BADAN PERTANAHAN NASIONAL



SERTIPIKAT

HAK : PAKAI No. 00022

PROPINSI

JAWA TIMUR

KABUPATEN / KOTAMADYA

BLITAR

KECAMATAN

KEPANJENKI DUL

DESA / KELURAHAN

BENDO

DAFTAR ISIAN 307

No. 3215 / 2004

DAFTAR ISIAN 208

No. 1522 / 2004


KANTOR PERTANAHAN
KABUPATEN / KOTAMADYA

BLITAR

12.05.01.06.9.00022

PENDAFTARAN - PERTAMA

Halaman :

<p>a) HAK: PAKAI No. : 00022 Desa / Kel.: Bendo Tgl. berakhirnya hak : Bengkong Kamituwo II</p>	<p>f) NAMA PEMEGANG HAK <div style="text-align: center;">= PEMERINTAH KOTA BLITAR =</div> Tanggal lahir / akta pendirian _____</p>
<p>b) NIB 12.05.01.06.00462 Letak Tanah</p>	
<p>c) ASAL HAK 1. Konversi 2. Pemberian hak 3. Pemecahan / Pemisahan / Penggabungan bidang</p>	<p>g) PEMBUKUAN <div style="text-align: center;"> Blitar Tgl. <u>21-9-2004</u> Kepala Kantor Pertanahan Kabupaten / Kotamadya Blitar </div> <div style="text-align: right;">ttd.</div> </p>
<p>d) DASAR PENDAFTARAN 1. Daftar Isian 202 Tgl. No. KAKAN PERTANAHAN KOTA ELITAR 2. Surat Keputusan 18 - 02 - 2004 Tgl. 18 - 02 - 2004 No. 530.235.05-08/2004. 3. Permohonan Pemecahan / Pemisahan / Penggabungan bidang Tgl. No.</p>	<p>h) PENERBITAN SERTIPIKAT <div style="text-align: center;"> Blitar Tgl. <u>21-9-2004</u> Kepala Kantor Pertanahan Kabupaten / Kotamadya Blitar </div> <div style="text-align: center;">  </div> </p>
<p>e) SURAT UKUR Tgl. 25 - 08 - 2004 No. 00017/Bendo/2004 Luas. 8.119 M2.</p>	<p><div style="text-align: center;"> Ir. ARIS RAHARDJO _____ NIP 010 183 843 </div></p>
<p>i) PENUNJUK</p>	<p>D.I. 301 No. 533 / II / 2004.</p>

12.05.01.06.00022

DAFTAR ISIAN 207

NIB 12.05.01.06.00462

SURAT UKUR

Nomor 00012 Bendo / 2004

SEBIDANG TANAH TERLETAK DALAM

Jawa Timur

Propinsi :

Blitar

Kabupaten / Kotamadya :

Kepanjenkidul

Kecamatan :

Bendo

Desa / Kelurahan :

Pendaftaran

49.2-22.054-16.8

Peta :

Nomor Peta Pendaftaran :

Lembar : 16.8

Kotak :

C.D/123

Keadaan Tanah :

Sebidang tanah pertanian

Tanda-tanda batas :

Tugu-tugu memenuhi PMNA/Ka. BPN No.3/1997 pasal 22 ayat 1e

Luas :

8119 M² (Delapan ribu seratus sembilan belas meter persegi)


Penunjukan dan penetapan batas :

Batas-batas ditunjukkan oleh : Drs. KASMIADI

Selaku Penunjuk Batas

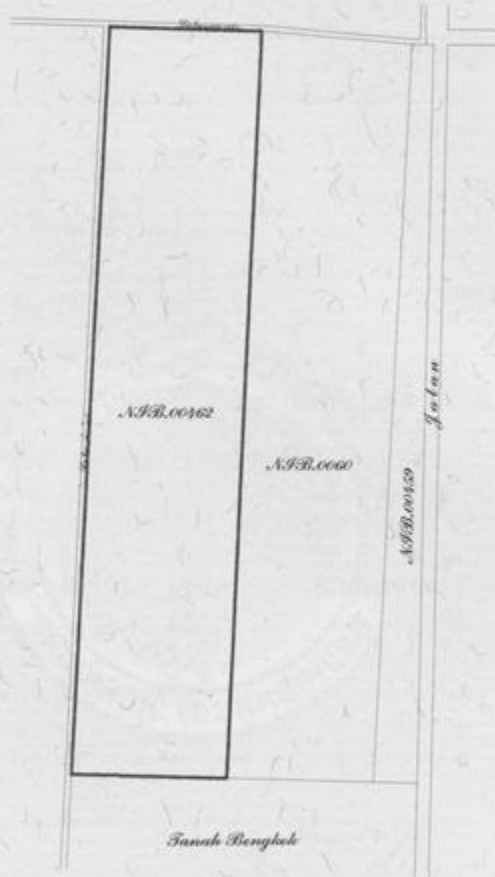
Batas-batas ditetapkan oleh : M. SAIFUL HARTAWAN, A.Ptnh.

Selaku Petugas Ukur



2000

SKALA 1 :



PENJELASAN : _____ batas tanah ini

Sisanya diuraikan dalam surat ukur Nomor : / 200.... Nomor hak