

32636 32636
31 364

Pointe au porche
16,36m 173° + 54°

2) 3,61m 192 87

3) 10,40m 183° - 110°

4) 20 m 192 - 23°

5) 9,30m 196° - 18°

6) 20 m 214° + 2°

7) 7m 222° - 21,5°

9) 16m 220° + 10°

10) 18m 231° + 4°

11) 8,10m 215° + 43°

12) 5,30m 202° + 15°

de 12 à 13 17,50m 191° - 2°

12-14 11m 235° + 2°

15) 11,60m 251° + 10° → R 6m

16) 13,30m 215° - 39°

17) 17,20m 185° - 13° → R 7m

18) 16,50m 193° - 32°

19) 16,60m 193° + 4° de 18 à 20 6,70m 150° + 1°

de 21 à 22 7,50m 259° - 30°

21-22 18m 193° + 29°

23) 13m 215° + 16°

24) 16,20 225° 0°

25) 20m 193° - 12°

26) 10m 254° + 2° de 26 à 27 8,70m 154° + 3°

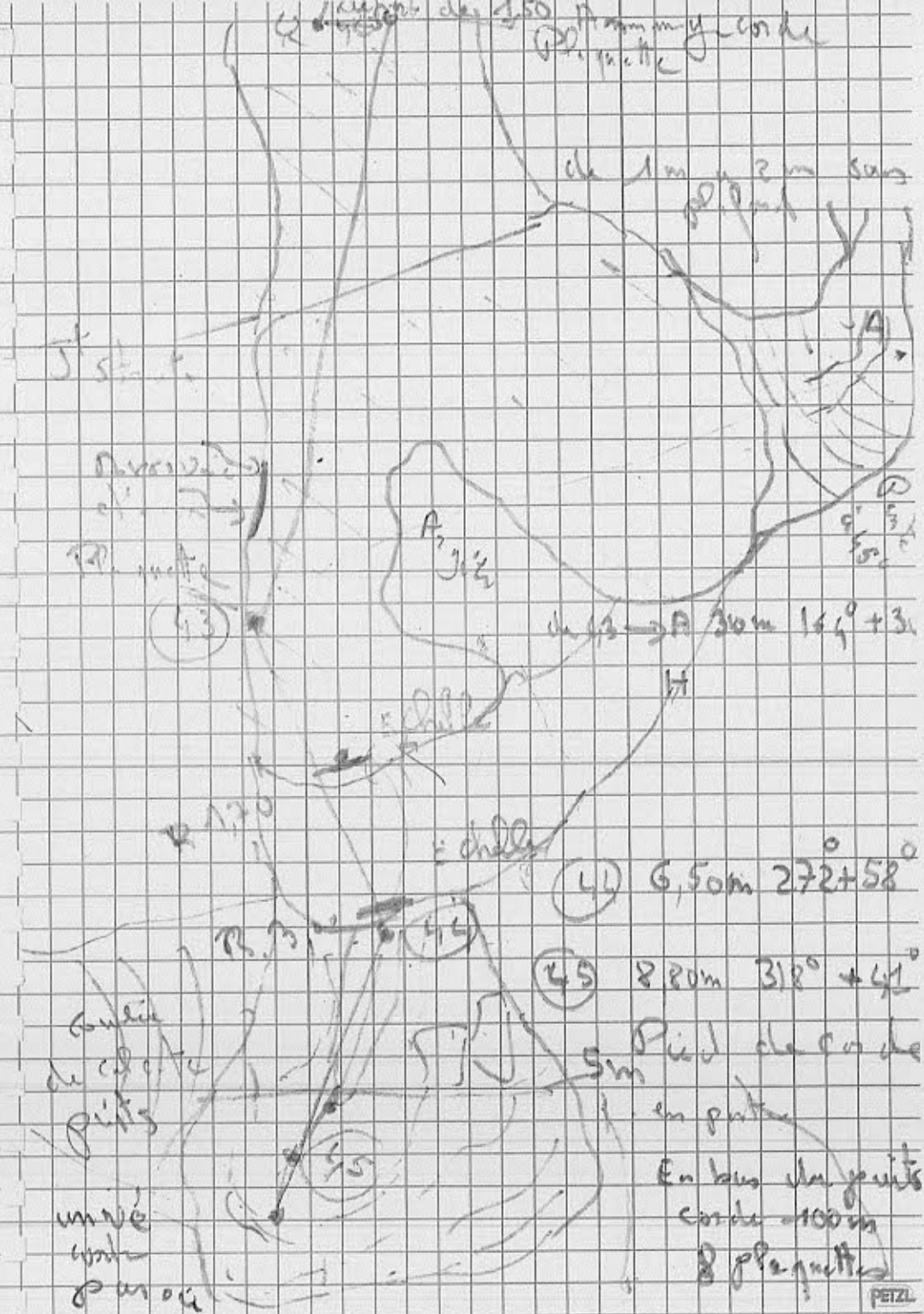
- 26-28 10,60m 318° + 2°
 29) 20m 330° - 18°
 30) 20m 313° - 19°
 31) 20m 279° - 13°
 32) 14,30m 281° - 14°
 33) 7,60m 289° - 33° devant 1^{er} bassin
 34) 1,70m 192° 0° - devant 1^{er} bassin
 35) 24m 296° 0° 2y 1^{er} bassin
 de 36 à 35 4m 196° 2m de Haut / l'eau sans contraindre
 36-37 4m 133° 0° seul 2^{er} bassin
 sans contraindre
 R 5m niveau 2^{er} bassin
 38) 21m 309 0° 2y 2^{er} bassin
 ↑
 sans contraindre
 39) 2,90m 74° + 25°
 40) 20m 193° - 32°
 41) 13m 318° - 18°
 42) 4m 103° + 42° Sans Inverse du bas Vers le Haut
 43) 20m 99° Sans Inverse 3^{er} bassin
 44) 6,50m 272° + 58°
 45) 8,80m 318° + 43° Pied de la corde I + 50m

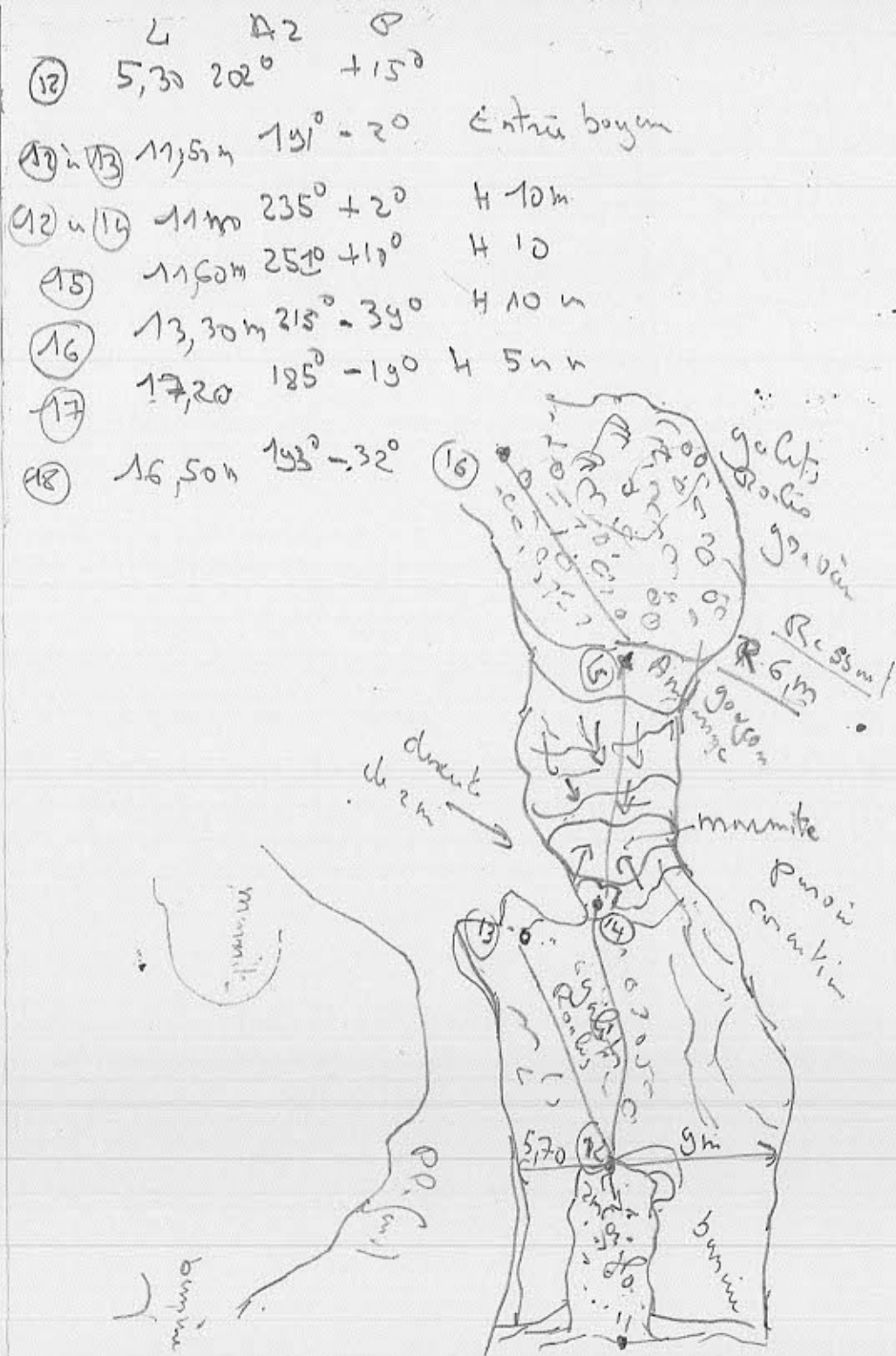
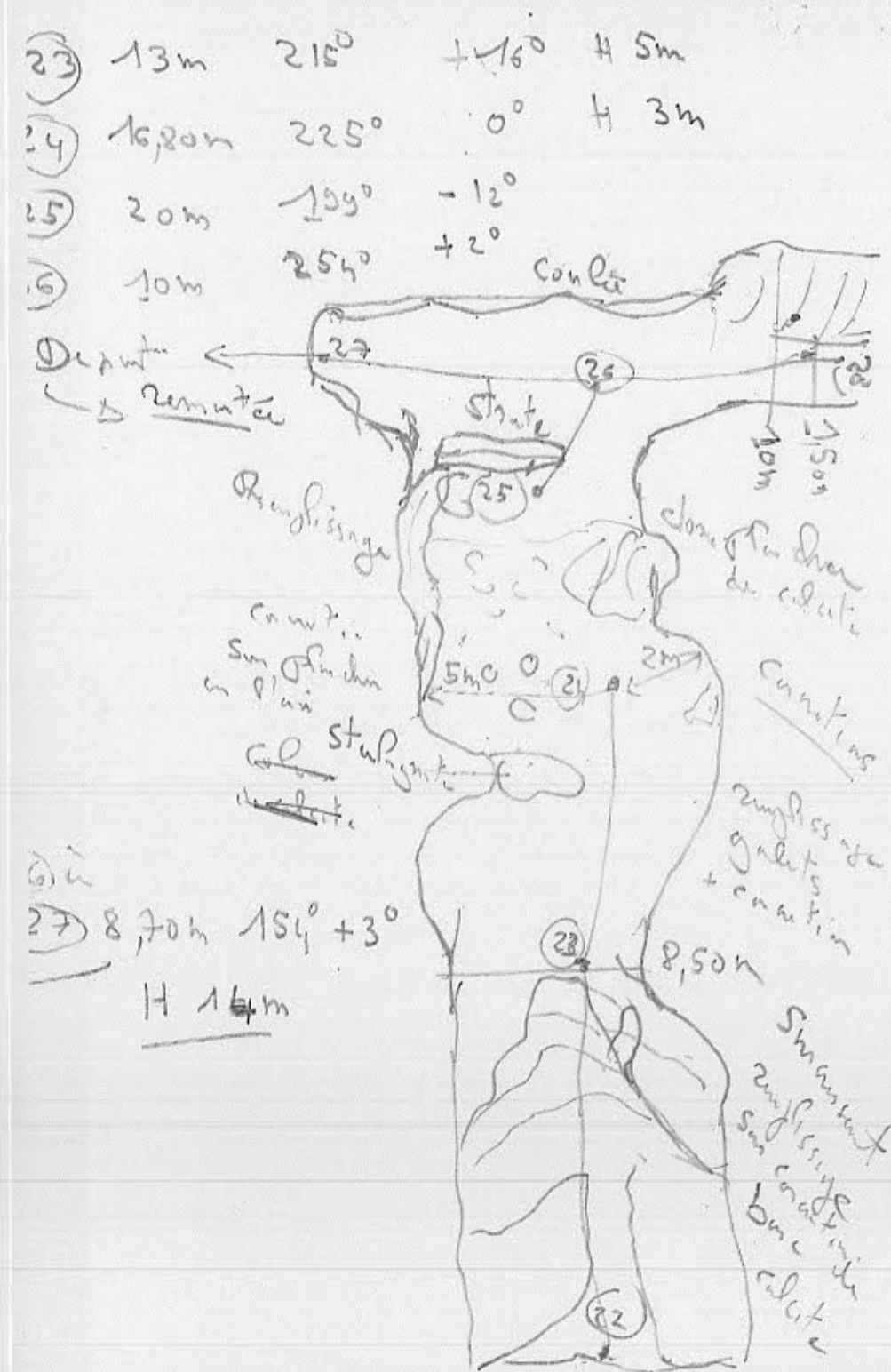
93	103	74	-133
-150	-180	-180	-133
273	223	254	143
			-180
			323
			13

223
-430
223

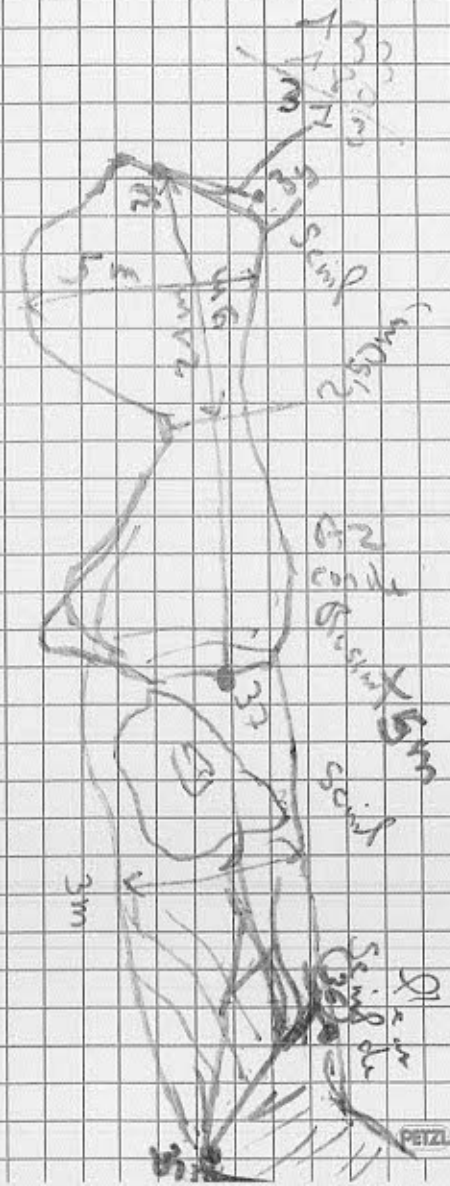

100m → A 285°
 200m → A 180°
 80m 220°
 80m 210°

200m
 200m





2 cm x 1,20m Vide



26 to 28 10,60 318° + 2°

(29)	20m	330°	-12°	H 4m
(30)	20m	313°	-19°	
(31)	20m	274°	-13°	H 4,50
(32)	24,30	281°	-14°	H 5m
(33)	7,60	289°	-33°	
(34)	4,72	197°		Bussie
(35)	24m	295°		

(36) $\text{Cm } 196^\circ$ sens 15°
2h de H₂
pour repartir à l'en

