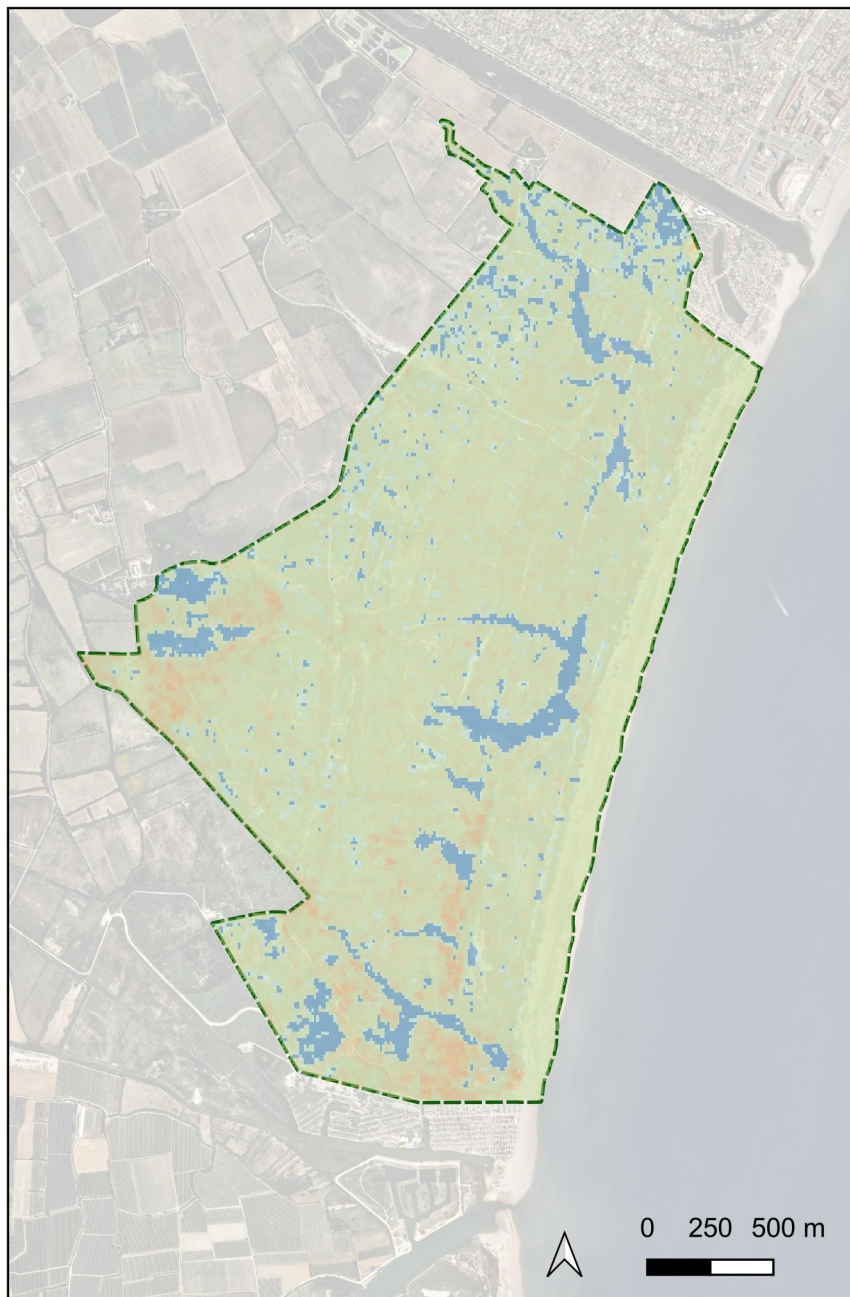
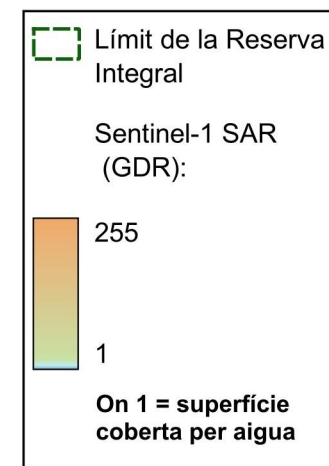
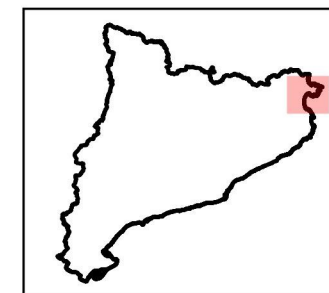
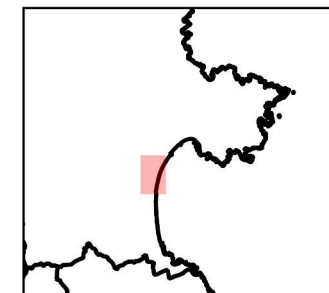
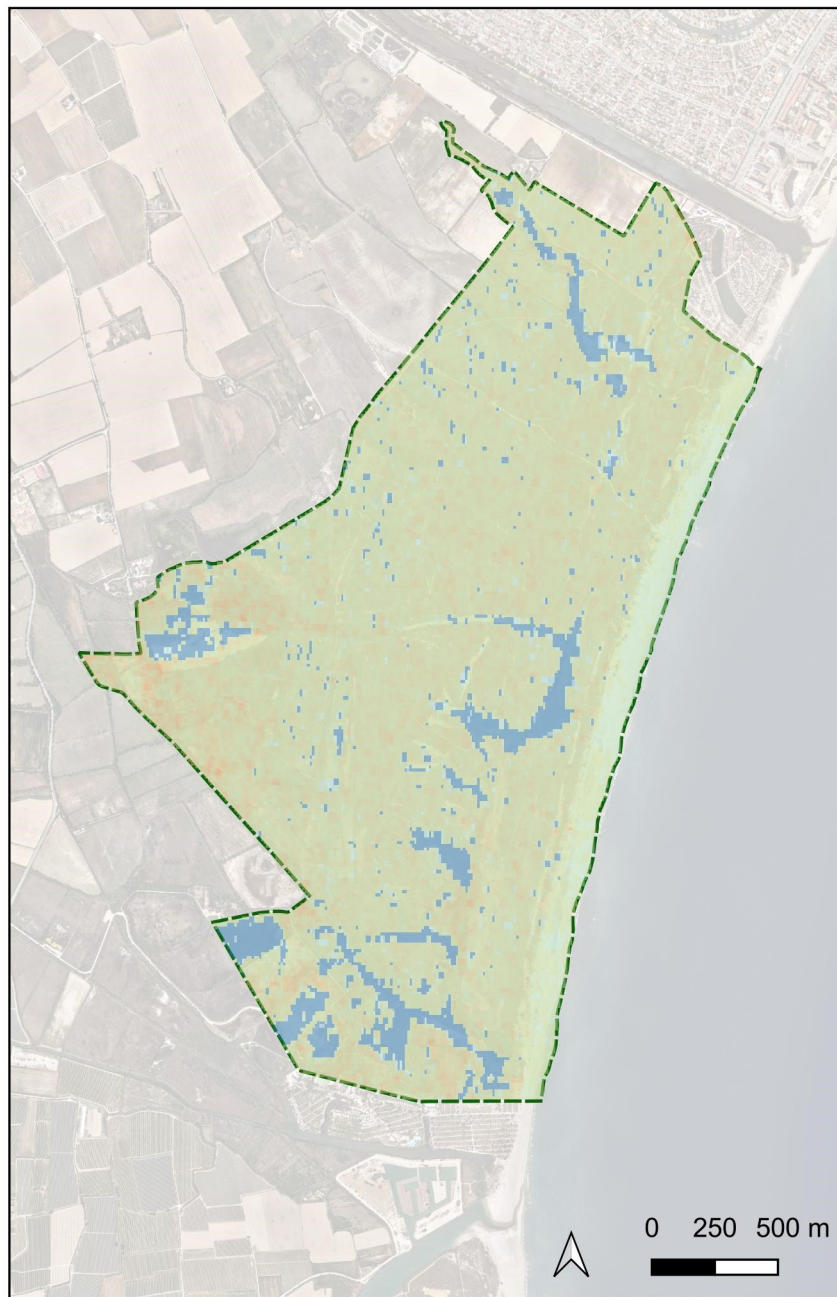


2015-01



2025-01



EVOLUCIÓ DE LA SUPERFÍCIE COBERTA PER AIGUA (2015 - 2025): RESERVA INTEGRAL II DELS AIGUAMOLLS DE L'EMPORDÀ, LES LLAUNES

Fonts: Departament d'Agricultura, Ramaderia, Pesca i Alimentació (Generalitat de Catalunya), Institut Cartogràfic i Geològic de Catalunya & dades de Copernicus Sentinel-1 (2025-02), processades per l'ESA i accessibles a través de Sentinel Hub.

Autor: Roger Montané

2025-03-01