

乐山

景秀峨眉三期



1#3#7# 日照模拟



坤迪
建筑

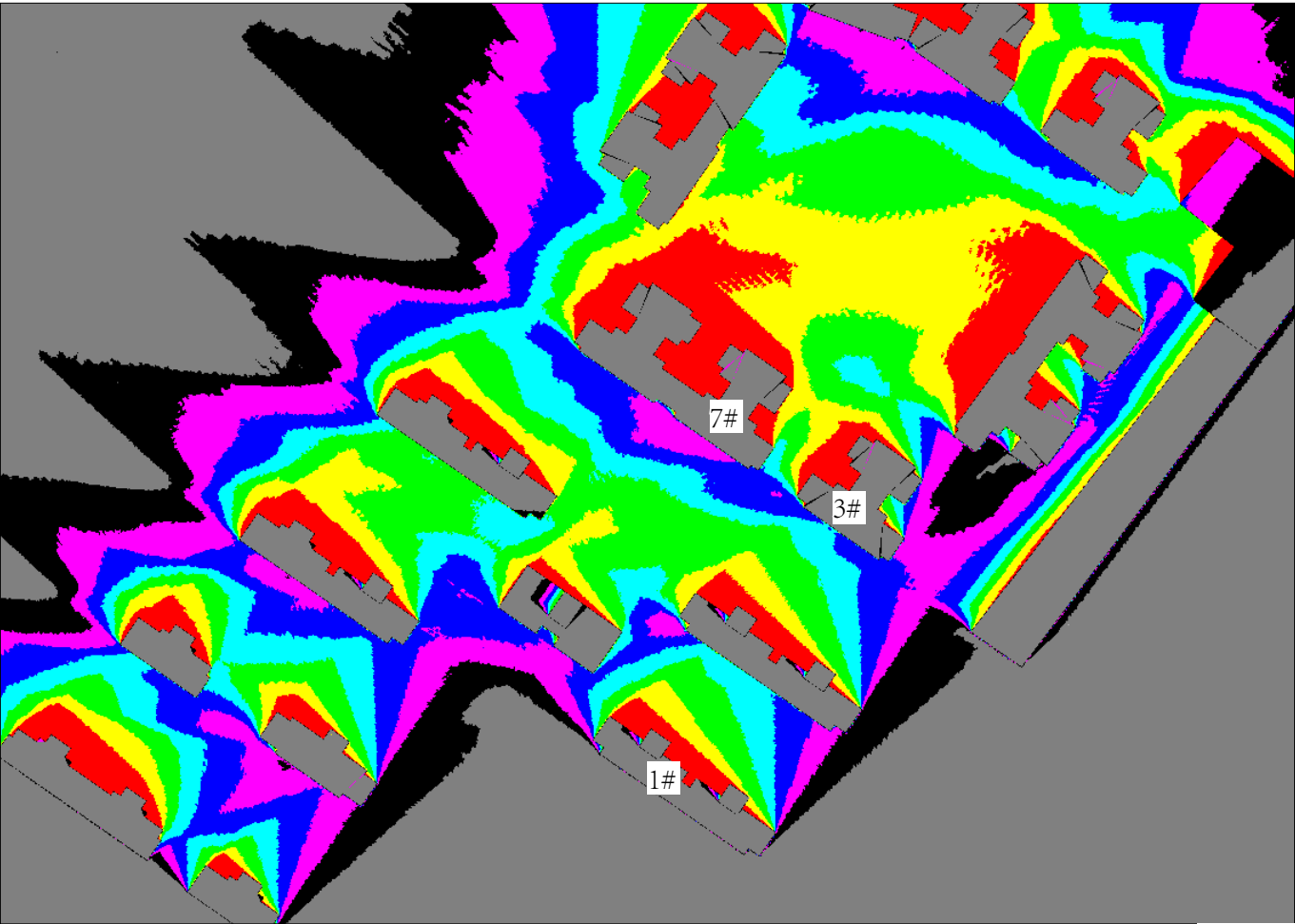
扫一扫，找到你想要的生活



日照
模拟

扫一扫，找到你想要的生活

1#3#7#
场地日照分析



纬度: 28.28
经度: 102.15
日照标准日: 大寒
扫描角: 8度
连续日照: 15分钟
采样点间距: 0.5米
采样时间间隔: 8分钟
三角形: 共计 23154 个
分析时间: 9+18 = 27秒

- 0-1小时
- 1-2小时
- 2-3小时
- 3-4小时
- 4-5小时
- 5-6小时
- 6-7小时
- 7-8小时

大寒日图例

手动设置地理位置

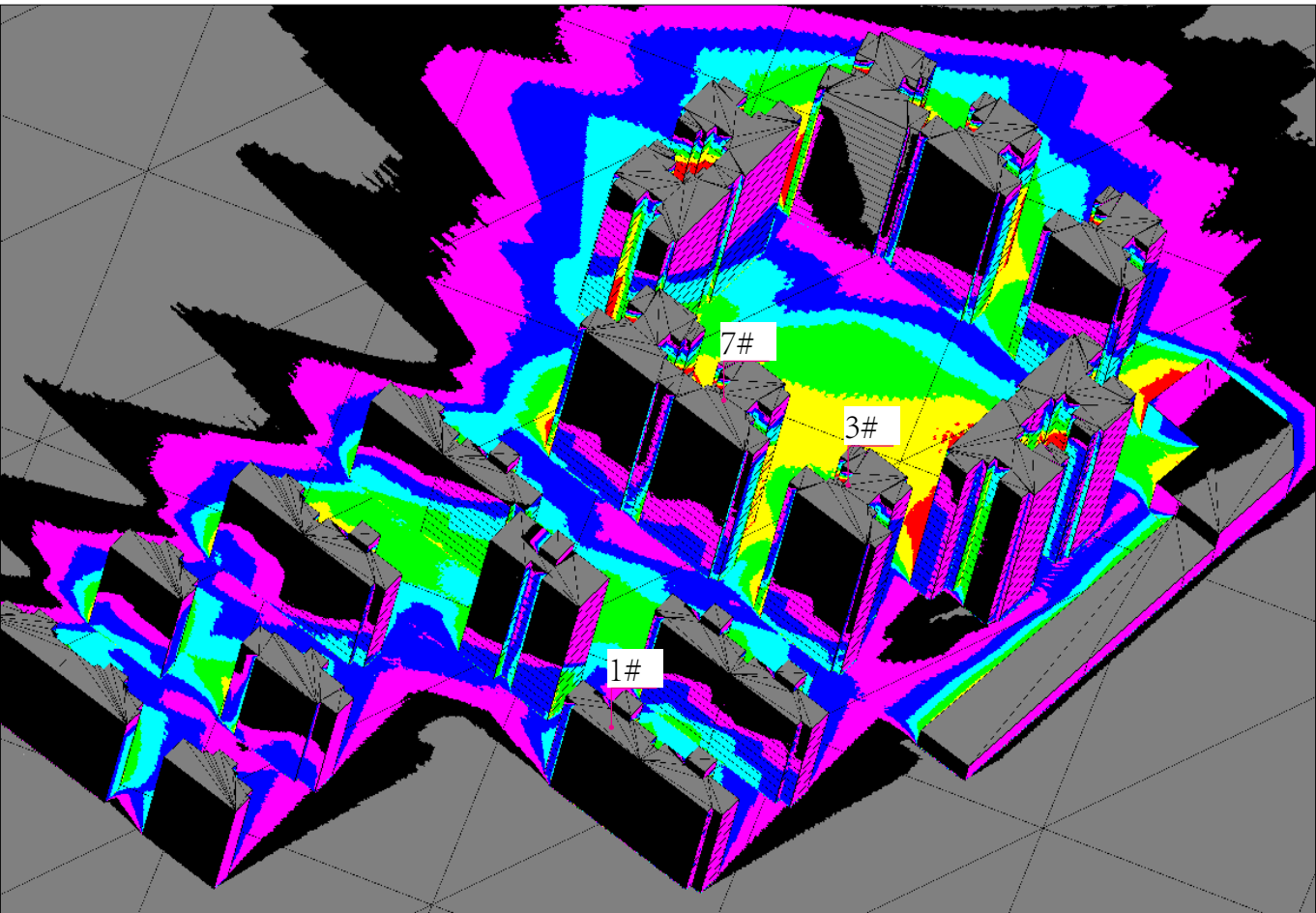
国家/地区: 中国

位置: 乐山市

纬度: 28.280000北

经度: 102.150000东

1#3#7#
鸟瞰日照分析



城市：呼和浩特
纬度：40.82
经度：111.68
日照标准日：大寒
扫描角：8度
连续日照：15分钟
采样点间距：0.5米
采样时间间隔：8分钟
三角形：共计 19109 个
分析时间：8+23 = 31秒

■： 0-1小时
■： 1-2小时
■： 2-3小时
■： 3-4小时
■： 4-5小时
■： 5-6小时
■： 6-7小时
■： 7-8小时

大寒日图例

手动设置地理位置

国家/地区：中国

位置：乐山市

纬度：28.280000北

经度：102.150000东

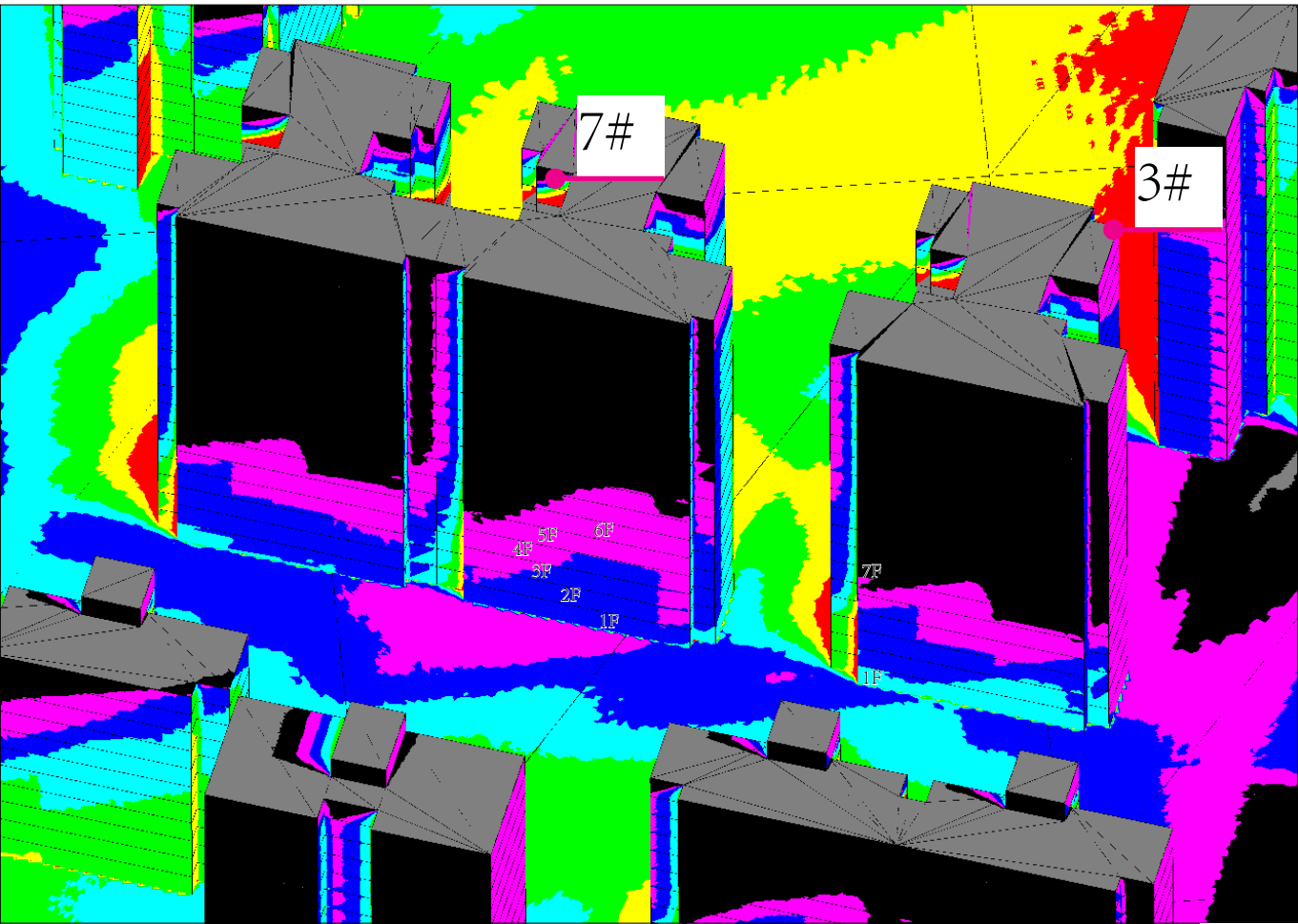


坤迪
建筑

日照
模拟



3#7#
立面日照分析



纬度: 28.28
经度: 102.15
日照标准日: 大寒
扫描角: 8度
连续日照: 15分钟
采样点间距: 0.5米
采样时间间隔: 8分钟
三角形: 共计 23154 个
分析时间: 9+18 = 27秒

- 0-1小时
- 1-2小时
- 2-3小时
- 3-4小时
- 4-5小时
- 5-6小时
- 6-7小时
- 7-8小时

大寒日图例

手动设置地理位置

国家/地区: 中国

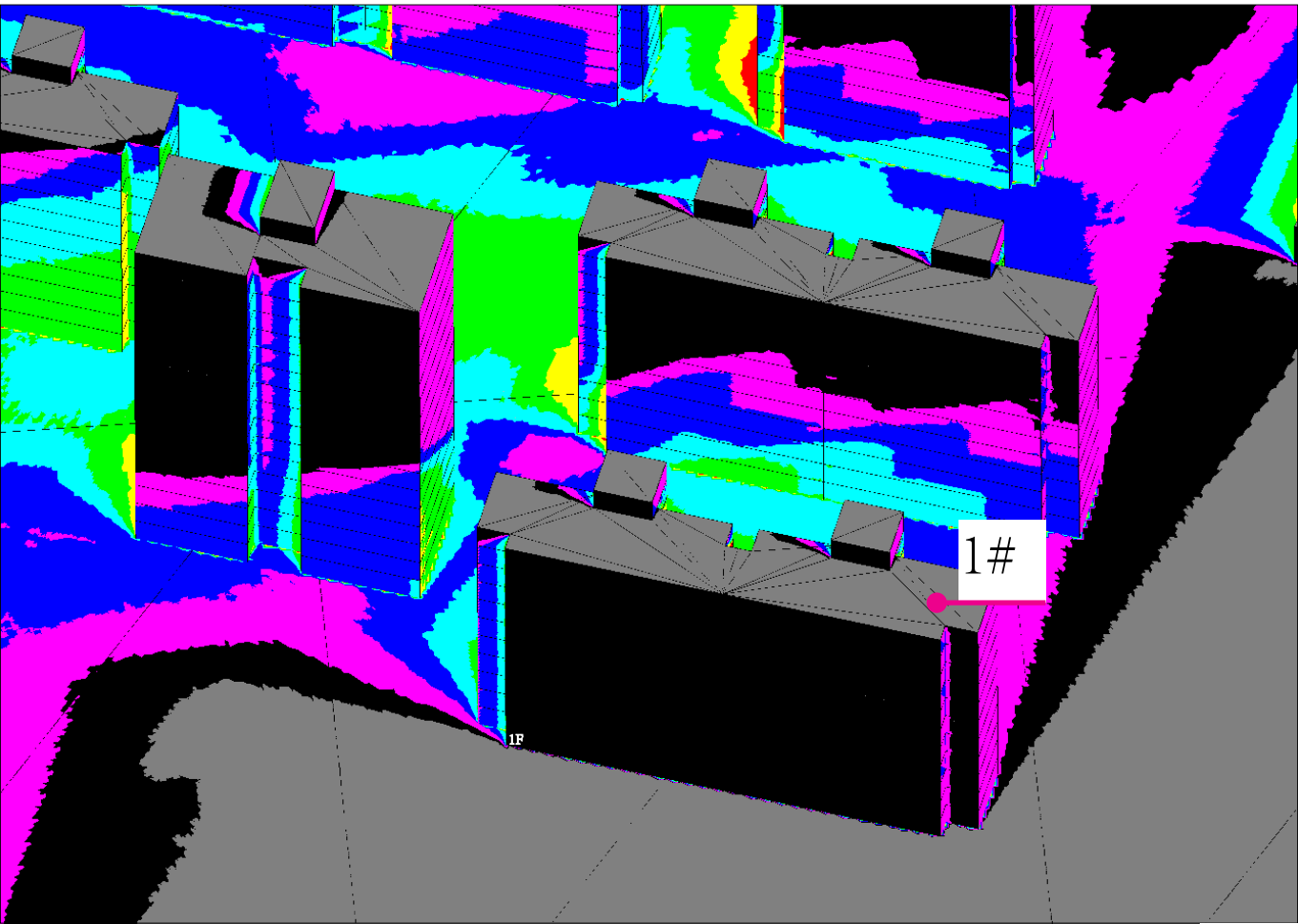
位置: 乐山市

纬度: 28.280000北

经度: 102.150000东

1#

立面日照分析



纬度: 28.28
经度: 102.15
日照标准日: 大寒
扫描角: 8 度
连续日照: 15 分钟
采样点间距: 0.5 米
采样时间间隔: 8 分钟
三角形: 共计 23154 个
分析时间: 9+18 = 27 秒

■: 0-1 小时
■: 1-2 小时
■: 2-3 小时
■: 3-4 小时
■: 4-5 小时
■: 5-6 小时
■: 6-7 小时
■: 7-8 小时

大寒日图例

手动设置地理位置

国家/地区: 中国

位置: 乐山市

纬度: 28.280000 北

经度: 102.150000 东

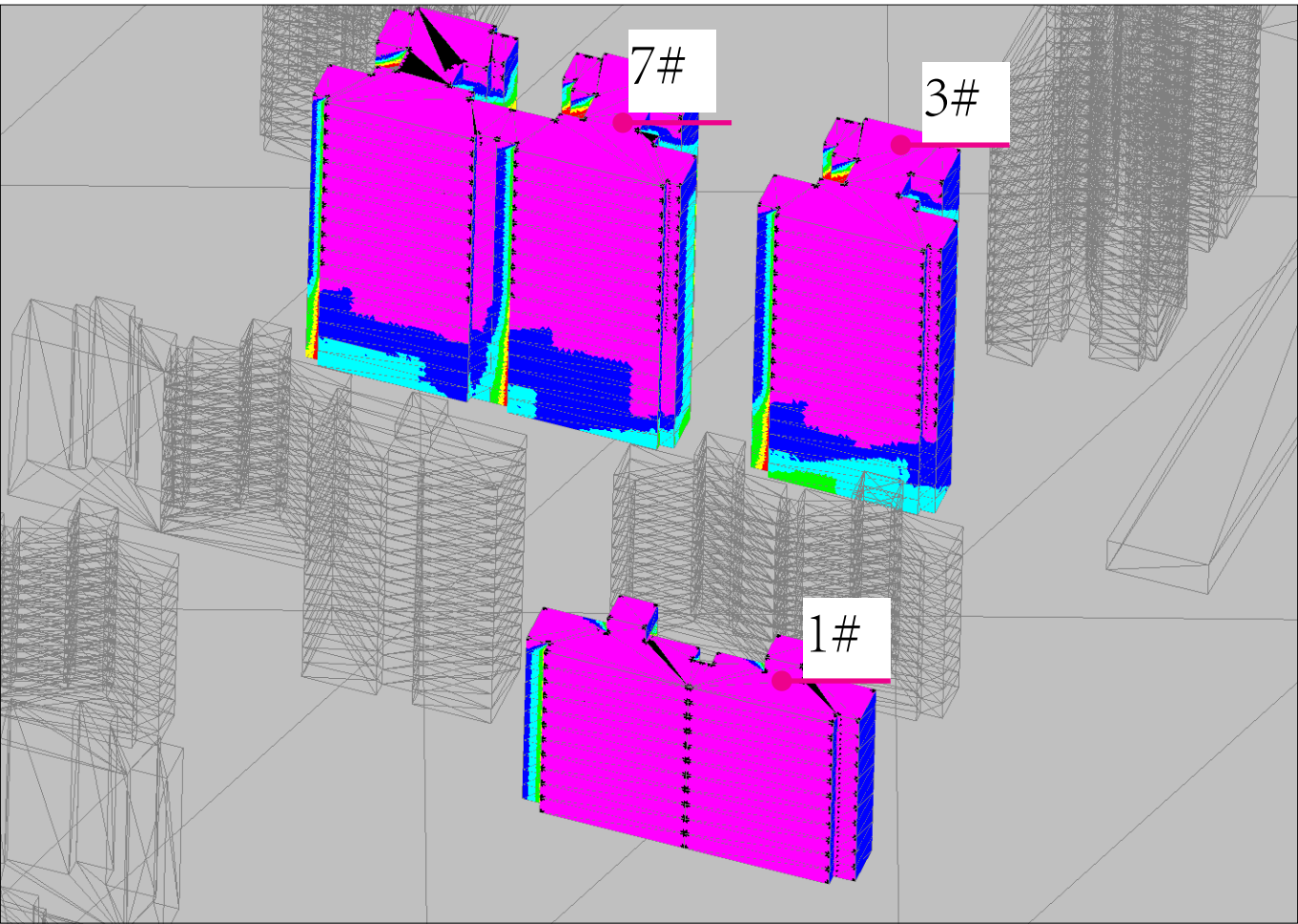


坤迪
建筑

日照
模拟



1#3#7# 立面日照分析



纬度: 28.28
经度: 102.15
日照标准日: 冬至
扫描角: 8 度
连续日照: 15 分钟
采样点间距: 0.5 米
采样时间间隔: 8 分钟
三角形: 共计 36674 个
分析时间: 13+3 = 16秒

■: 0-1小时
■: 1-2小时
■: 2-3小时
■: 3-4小时
■: 4-5小时
■: 5-6小时

冬至日图例

手动设置地理位置

国家/地区: 中国

位置: 乐山市

纬度: 28.280000北

经度: 102.150000东



坤迪
建筑

日照
模拟



扫一扫, 找到你想要的生活

扫一扫, 找到你想要的生活