

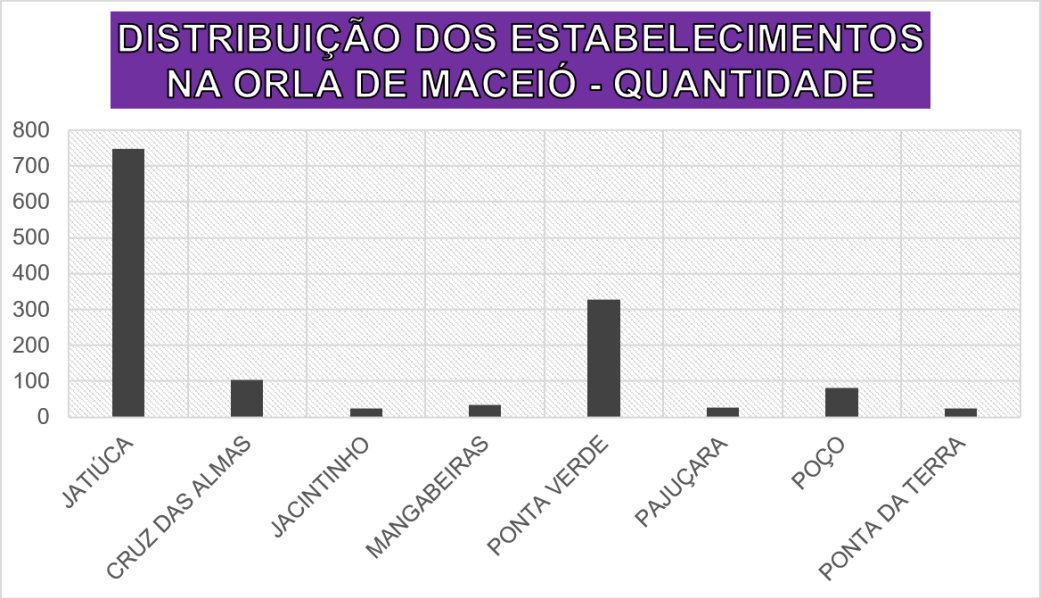


INTRODUÇÃO

- Para compreender a economia regional e sua estrutura social, é importante conhecer o comércio regional, sua base de mercado
- Dados sobre comércio, indústria e empresas deveriam ser públicos e governamentais. No entanto, ainda é possível notar a falta de transparência quanto a esses dados, que não são divulgados para o público, nem para pequenas empresas

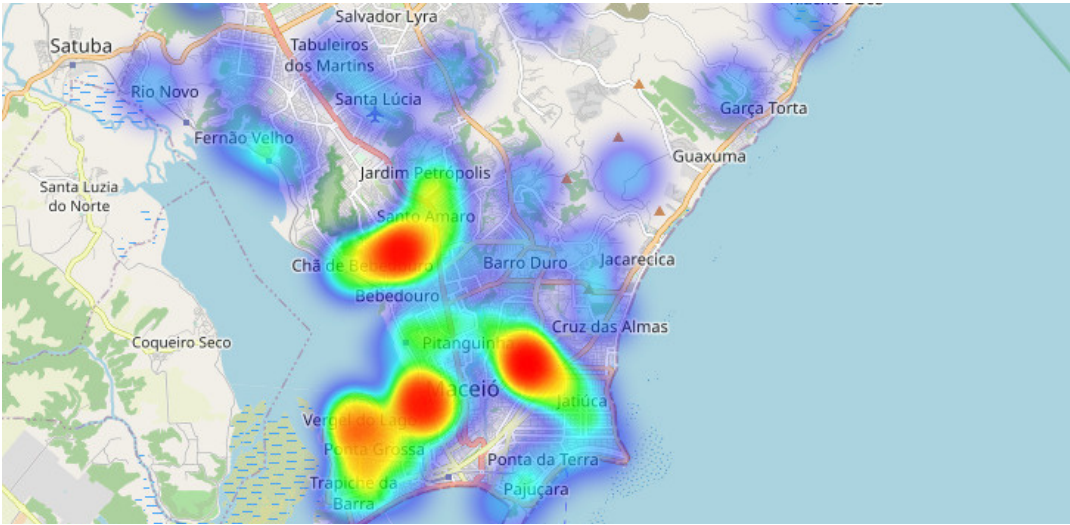
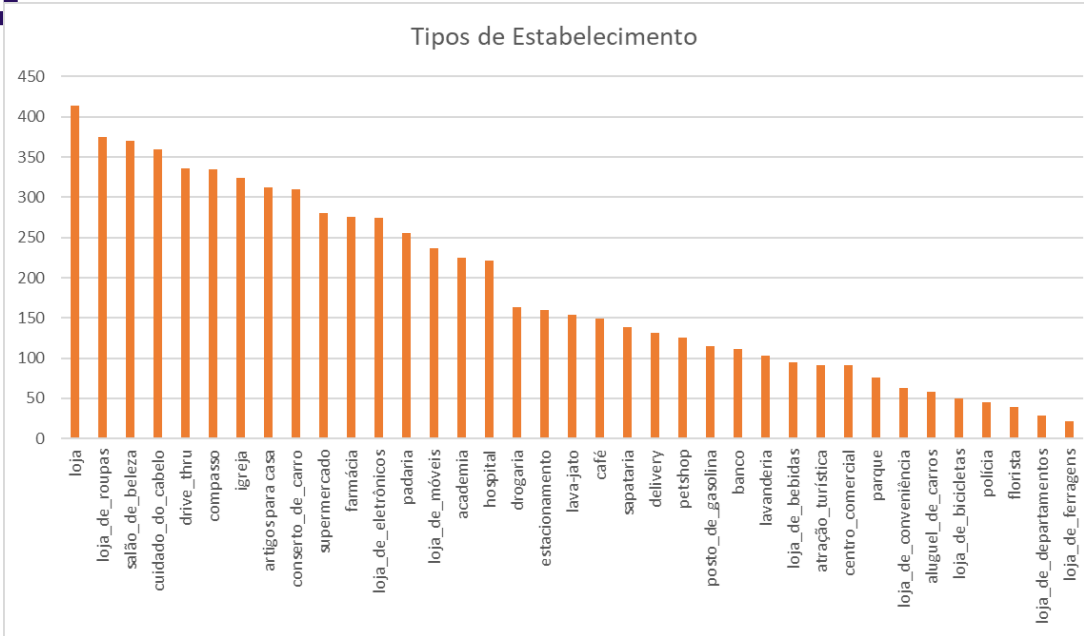
MACEIÓ

- Maceió, mesmo se tratando de uma capital de grande influência regional, apresenta poucas informações públicas sobre seu comércio
- A economia de Maceió é bastante influenciada por seu comércio e turismo. O turismo, bastante movido por sua orla e praias, mostra bastante da organização econômica de Maceió
- Pesquisamos alguns dados sobre a orla de Maceió, seus estabelecimentos comerciais, e parte de sua estrutura local



DISTRIBUIÇÃO DOS ESTABELECIMENTOS NA ORLA DE MACEIÓ		
BAIRROS	DENSIDADE DE ESTABELECIMENTOS POR KM²	DENSIDADE DE ESTABELECIMENTOS POR PESSOA
JATIÚCA	257,58	19,6 × 10 ⁻³
CRUZ DAS ALMAS	46,42	8,88 × 10 ⁻³
JACINTINHO	6,81	0,28 × 10 ⁻³
MANGABEIRAS	43,2	8,4 × 10 ⁻³
PONTA VERDE	121,48	13,5 × 10 ⁻³
PAJUÇARA	4,11	7,2 × 10 ⁻³
POÇO	43,01	3,8 × 10 ⁻³
PONTA DA TERRA	5,42	2,7 × 10 ⁻³

- Conseguimos dados sobre os estabelecimentos comerciais existentes em Maceió e seu funcionamento na região:



Mapa da densidade populacional

MARAGOGI

- Reconhecido como influente ponto turístico do estado, Maragogi tem um comércio amplo, que abastece grande parte de sua economia
- Pesquisamos também, dados e informações do comércio em Maragogi

