

2024 წლის მოსახლეობის აღწერის წინასწარი შედეგები



აღწერა 2024
გავიგოთ, რამდენი ვართ!

საქართველოს სტატისტიკის ეროვნული სამსახური
(საქსტატი)

ადნერის ჩატარების თარიღი



ადნერის ჩატარების თარიღი:
2024 წლის 14 ნოემბერი – 31 დეკემბერი



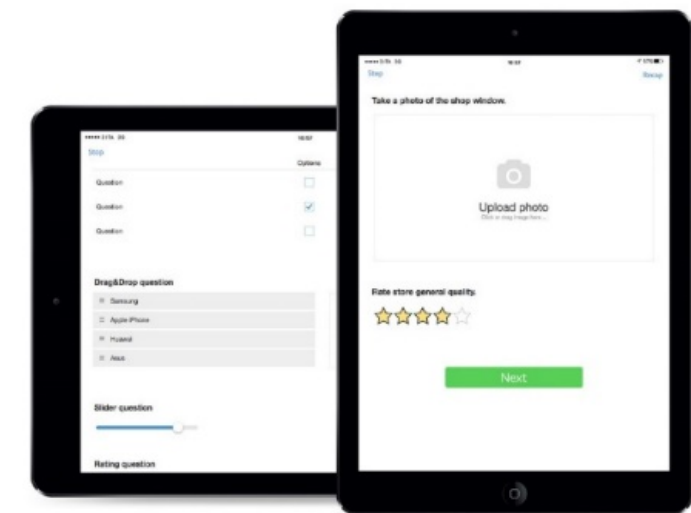
კომპიუტერის დახმარებით ვებ-ინტერვიუს
მეთოდი (CAWI)

- 14 – 23 ნოემბერი (10 დღე)
- 19–31 დეკემბერი (13 დღე)

კომპიუტერის დახმარებით პერსონალური
ინტერვიუს მეთოდი (CAPI)

- 29 ნოემბერი – 31 დეკემბერი (33 დღე)

ადნერის კრიტიკული მომენტი:
13-14 ნოემბრის დამის 12 საათი



აღწერა ძნელად მისადგომ დასახლებებში



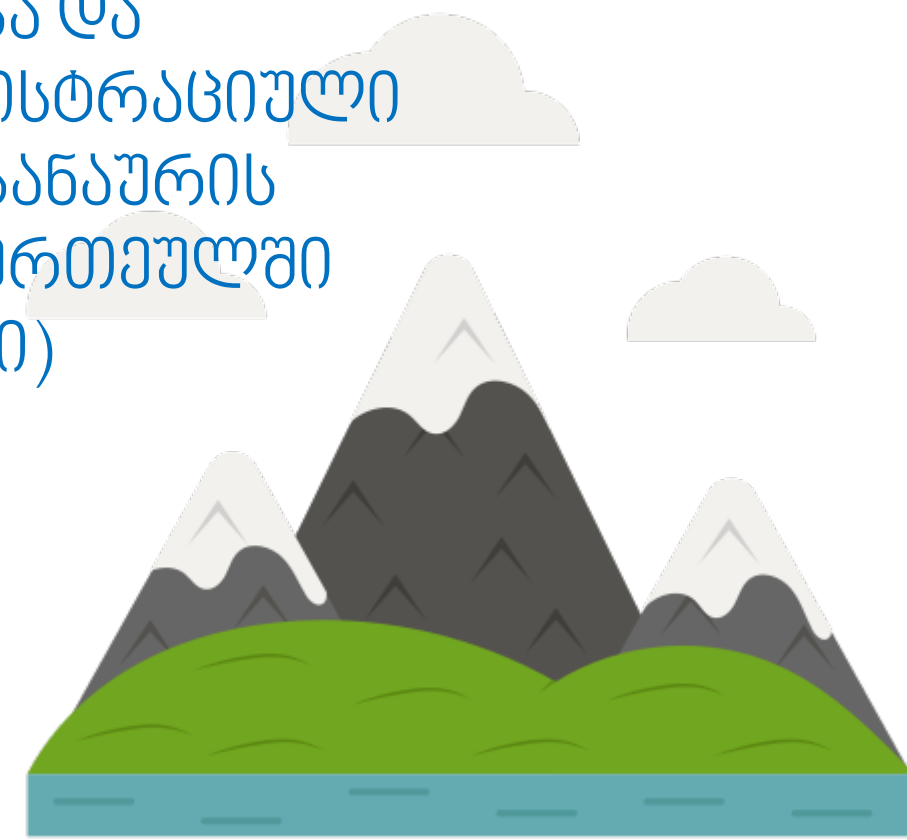
ძნელად მისადგომ დასახლებებში აღწერა ჩატარდა
2024 წლის სექტემბერში

მიზანი:

- ❑ ამინდის შესაძლო გაუარესება
- ❑ გართულებული სამუშაო პირობები



- მესტია
- ყაზბეგი
- ლენტეხი
- ახმეტა (ომალო)
- დუშეთი (გუდამაყრის, მაღაროსკარის, უკანაფშავის, ქვეშეთის, შატილისა და ხევსურეთის ადმინისტრაციული ერთეულები და ფასანაურის ადმინისტრაციულ ერთეულში შემავალი სოფლები)



ვინ დაეჭვებოდა ადნერას?



ადნერას დაეჭვებოდა:

- ❑ საქართველოს მოქალაქე (მათ შორის ქვეყანაში დროებით არ მყოფი პირი)
- ❑ საქართველოს ტერიტორიაზე მყოფი უცხო ქვეყნის მოქალაქე (მიუხედავად ქვეყანაში ყოფნის ხანგრძლივობისა)
- ❑ ქვეყანაში მყოფი მოქალაქეობის არმქონე პირი



ადნერას არ დაეჭვებოდა:

დიპლომატიური იმუნიტეტით მქონე უცხო ქვეყნის მოქალაქე და მისი ოჯახის წევრი
უცხო ქვეყნის სამხედრო მოსამსახურე და მისი ოჯახის წევრი




2024 წლის აღწერის ძირითადი შედეგები

აღწერის წინასწარი შედეგები



მოსახლეობის რიცხოვნობა

• 3 914 ათასი კაცი

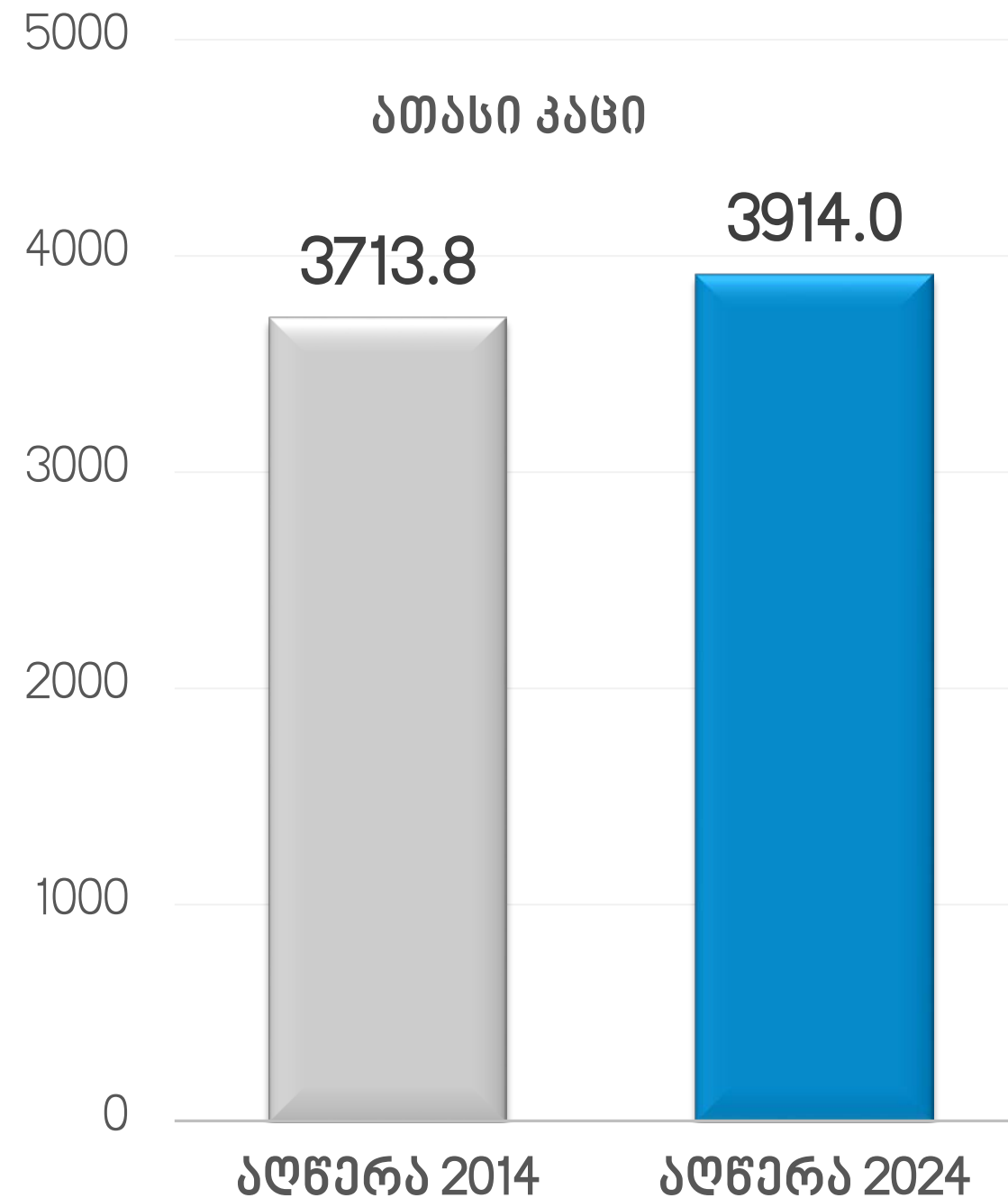


53%

2 078

47%

1 836




ზრდა:


+ 5.4 %

+ 200 ათასი კაცი

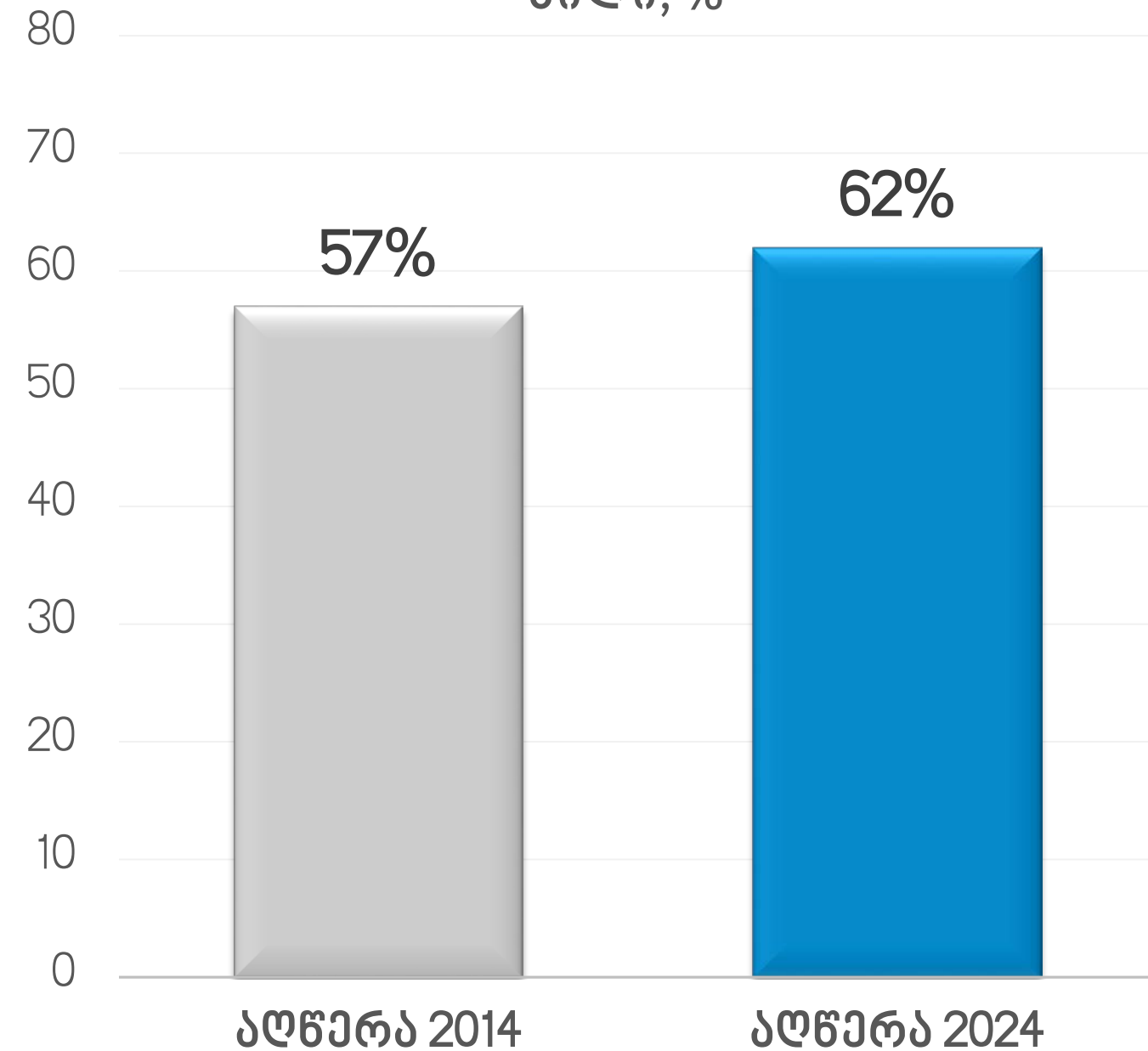
2014 წლის აღწერასთან
შედარებით



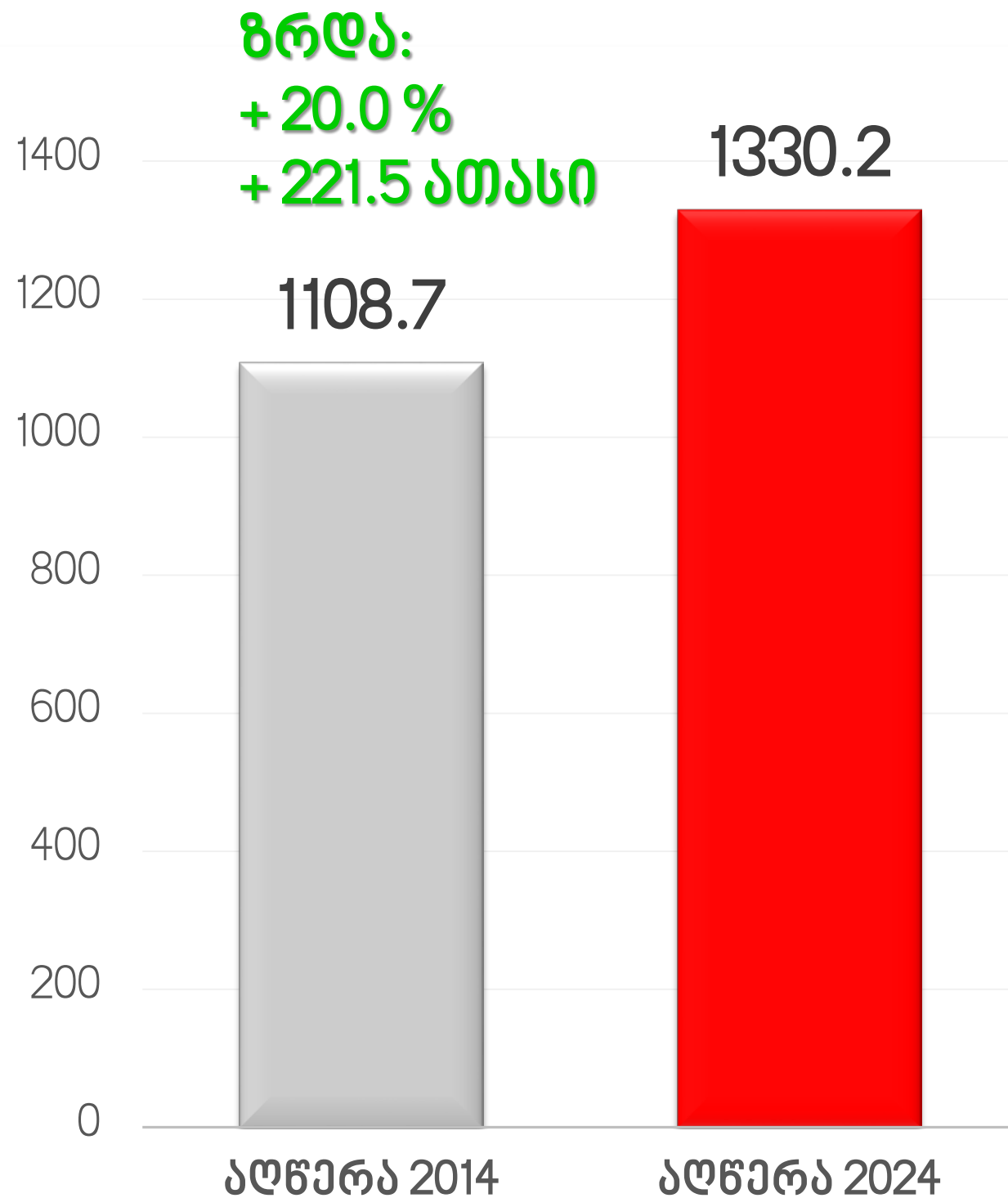
მოსახლეობა დასახლების ტიპის მიხედვით




ქალაქში მცხოვრები მოსახლეობის
წილი, %



მოსახლეობის რიცხოვნობა ქ. თბილისში (ათასი კაცი)



TBILISI
— GEORGIA —



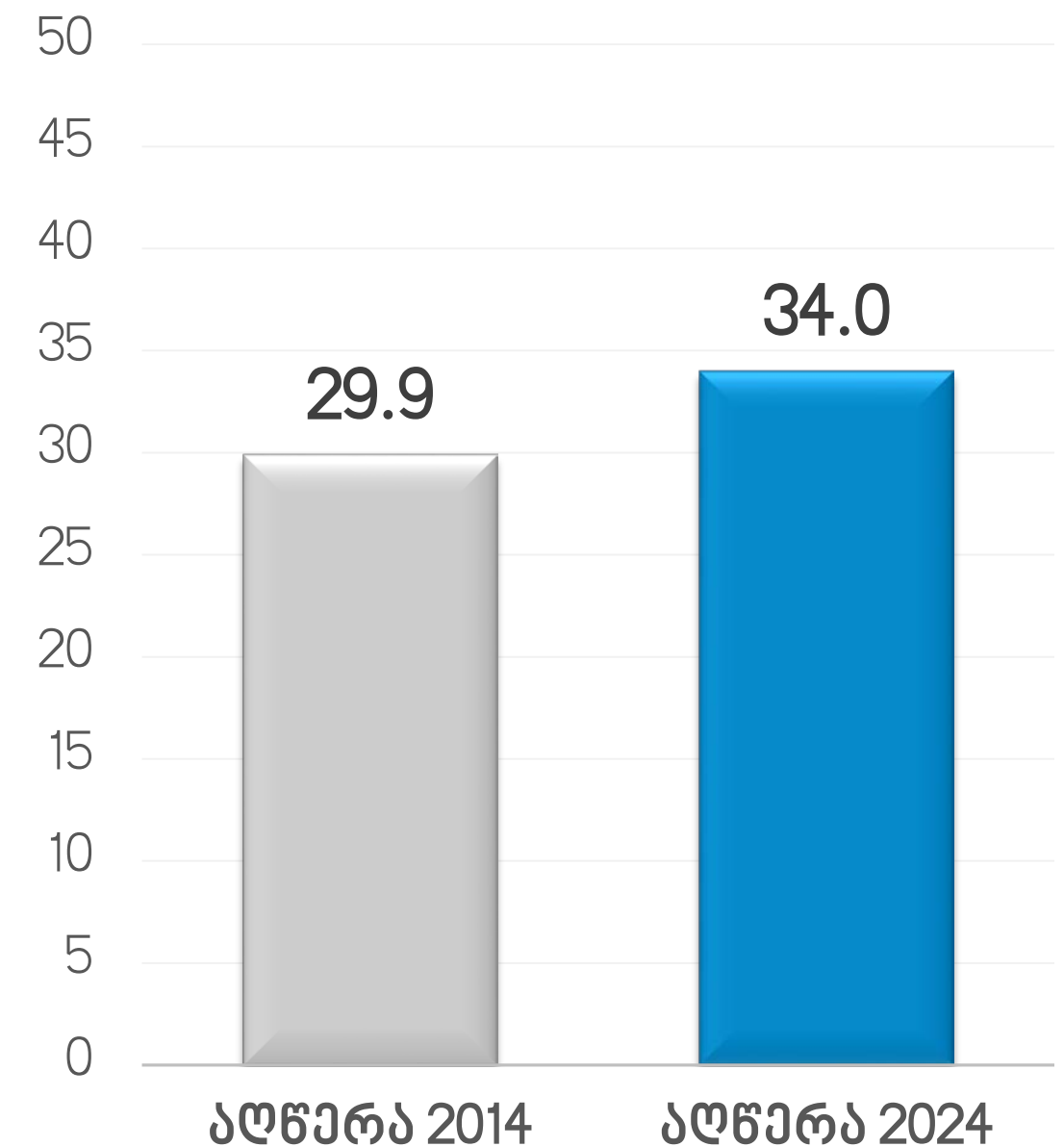
56%

738.9

44%

591.3

ქ. თბილისის წილი
მოსახლეობაში, %

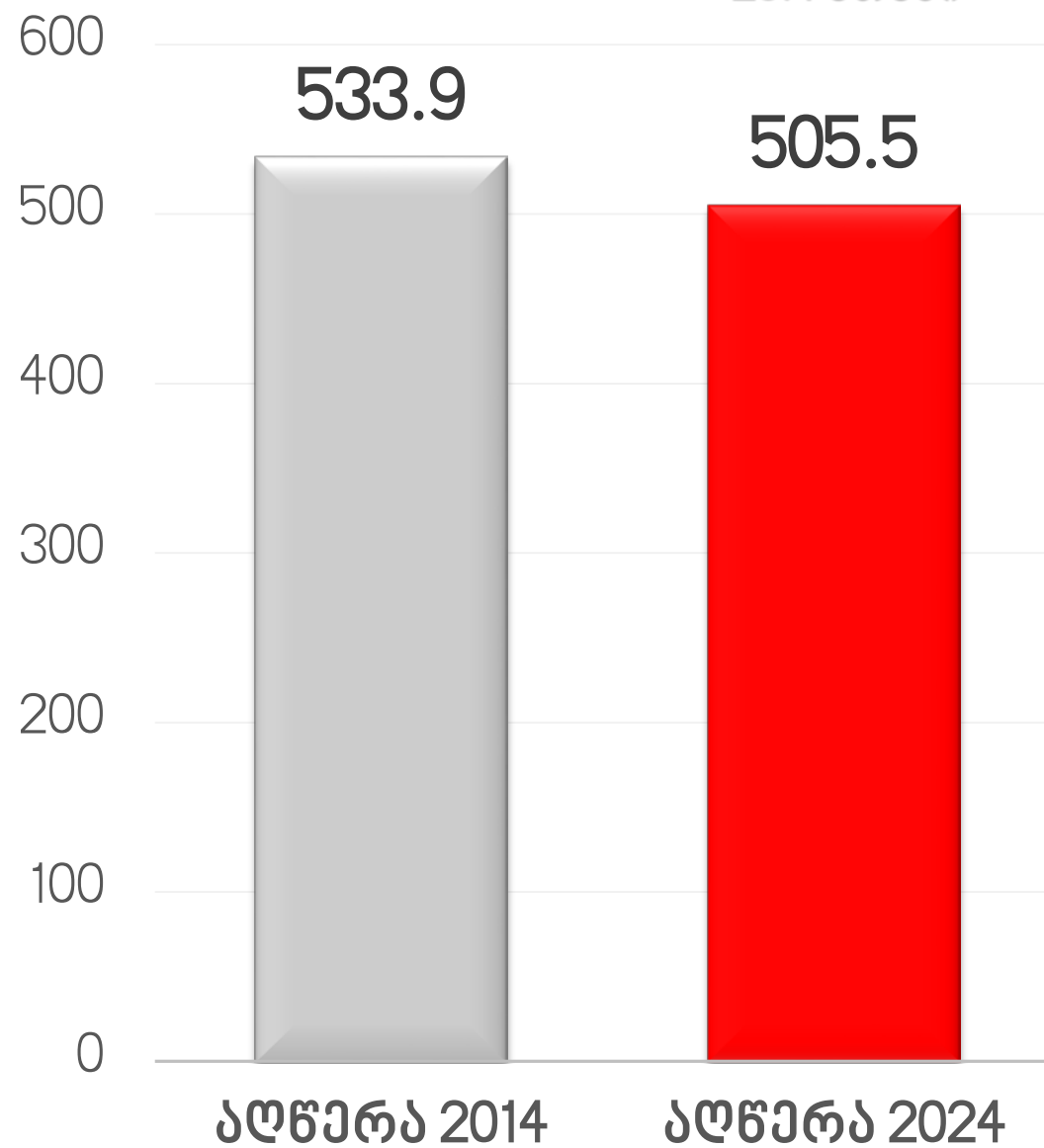


მოსახლეობის განაწილება რეგიონების მიხედვით (ათასი კაცი)



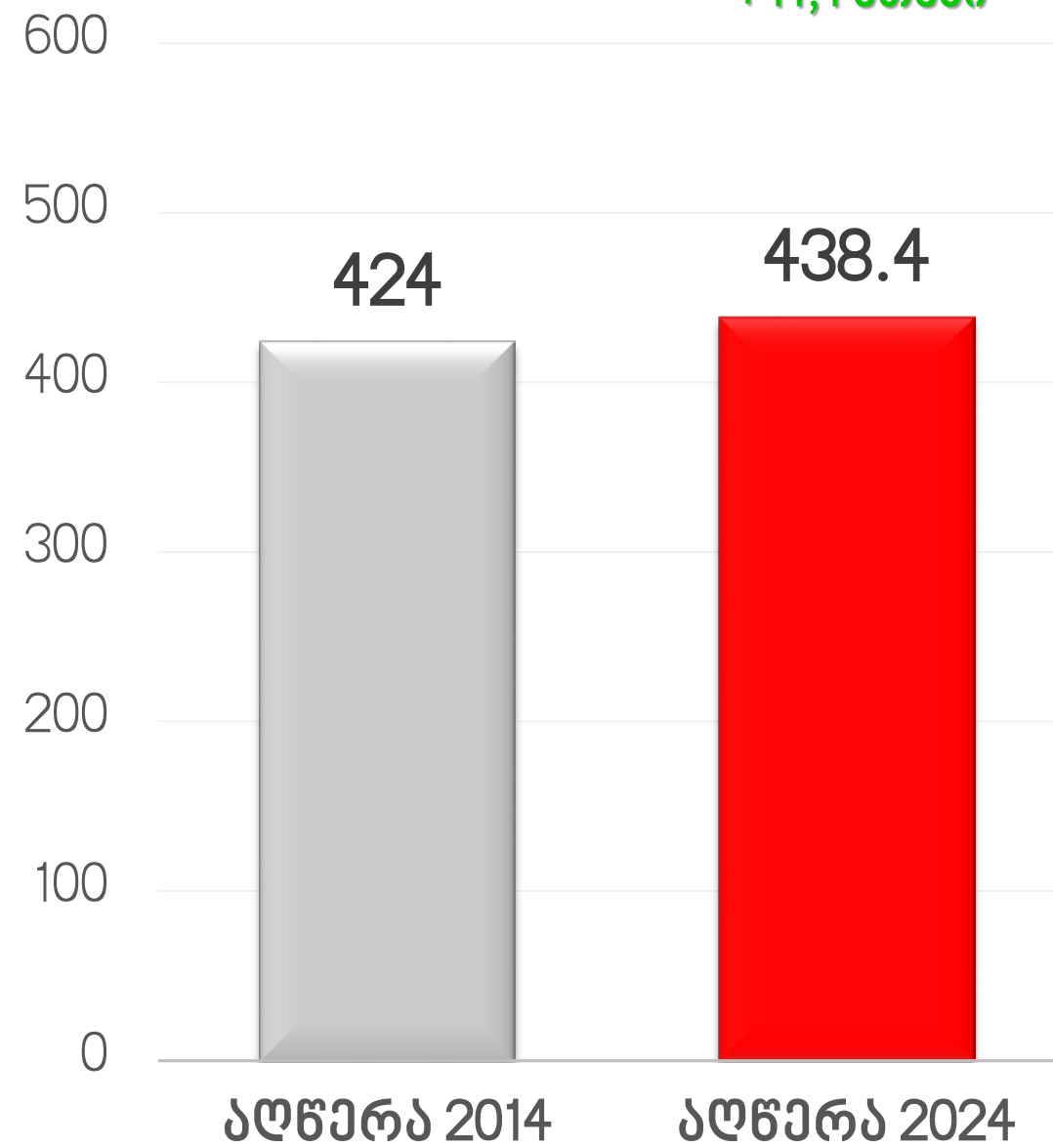
იმერეთი

-5.3%
-28.4 ათასი



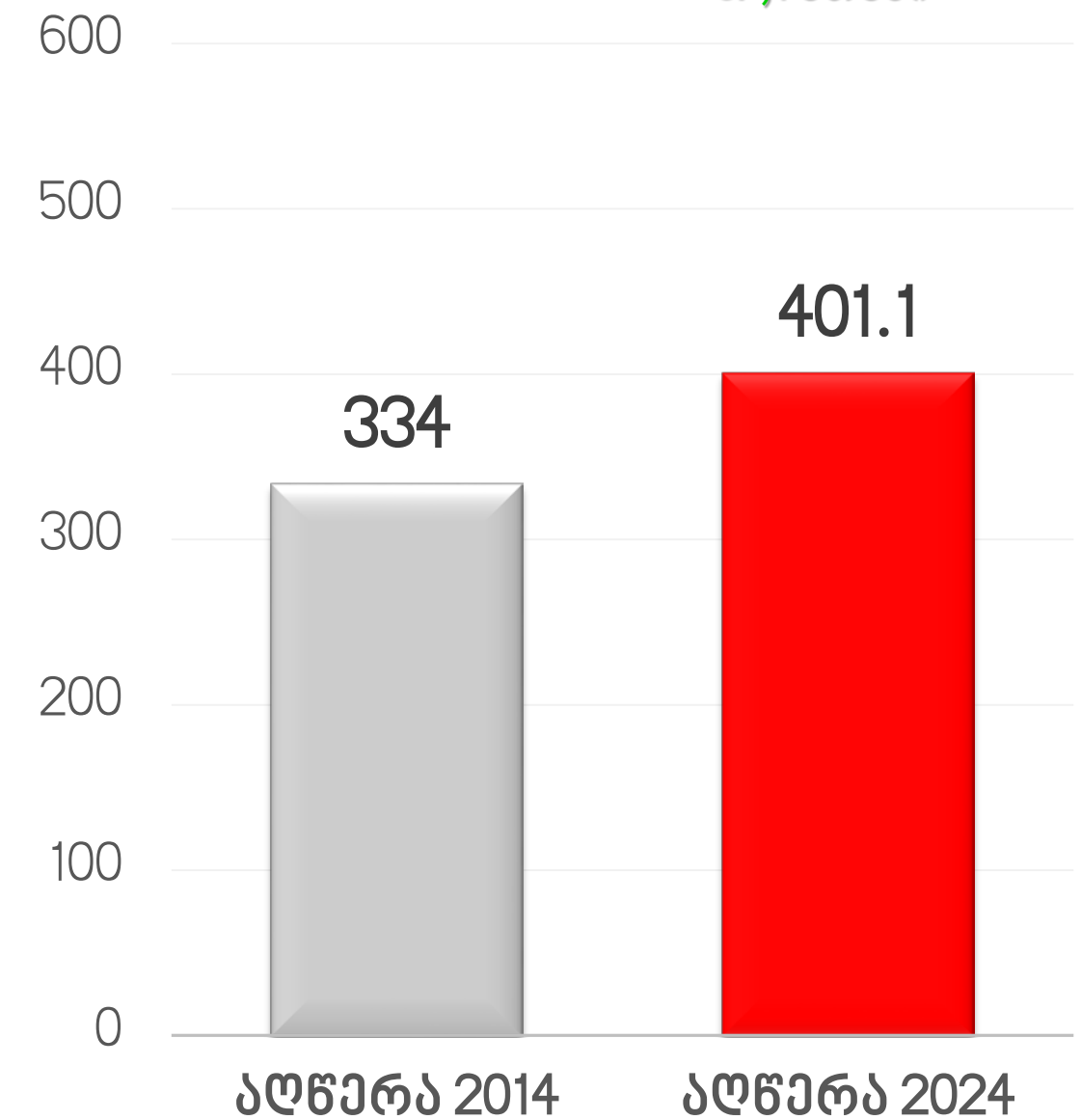
ქვემო ქართლი

+3,4%
+14,4 ათასი

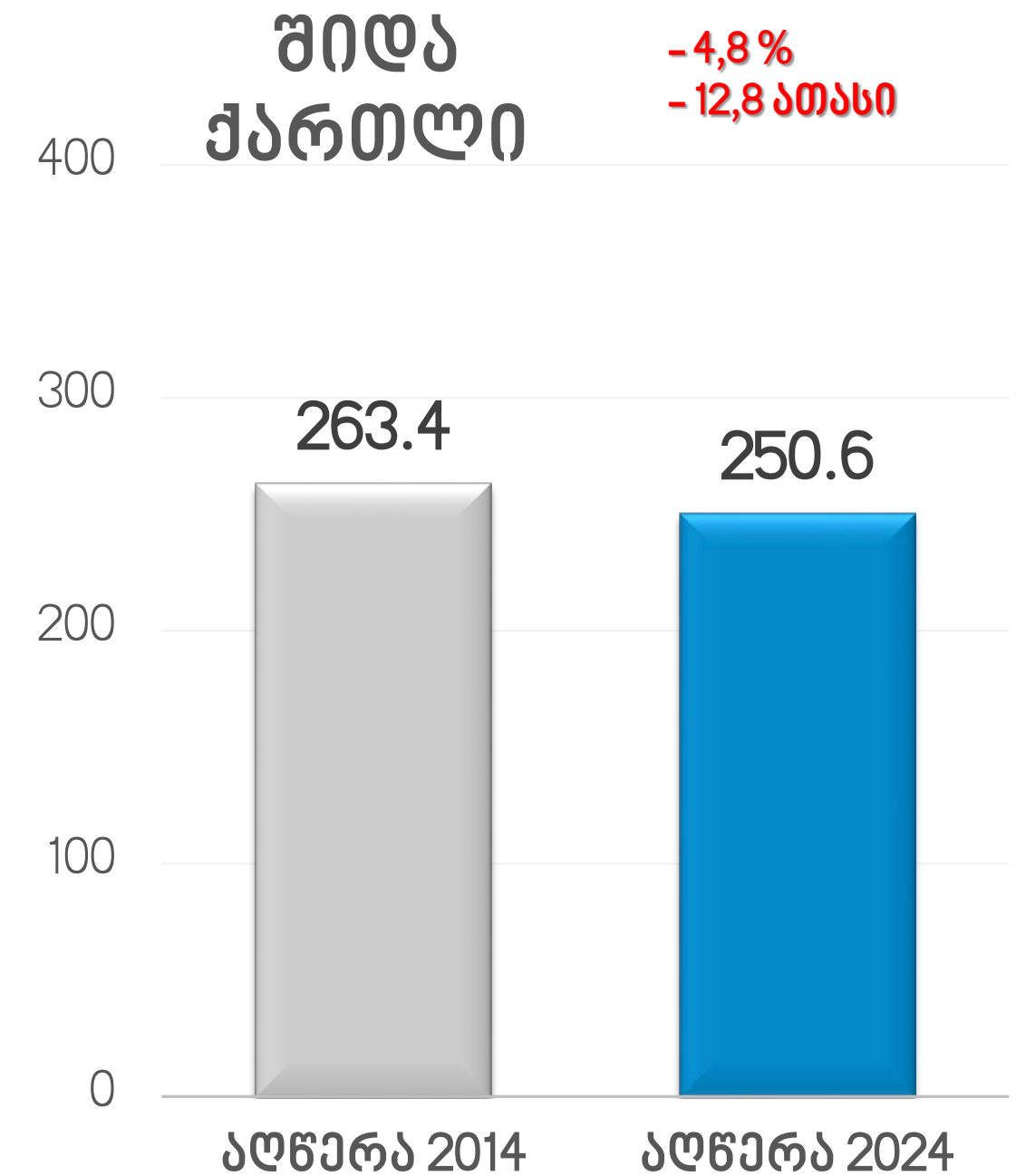
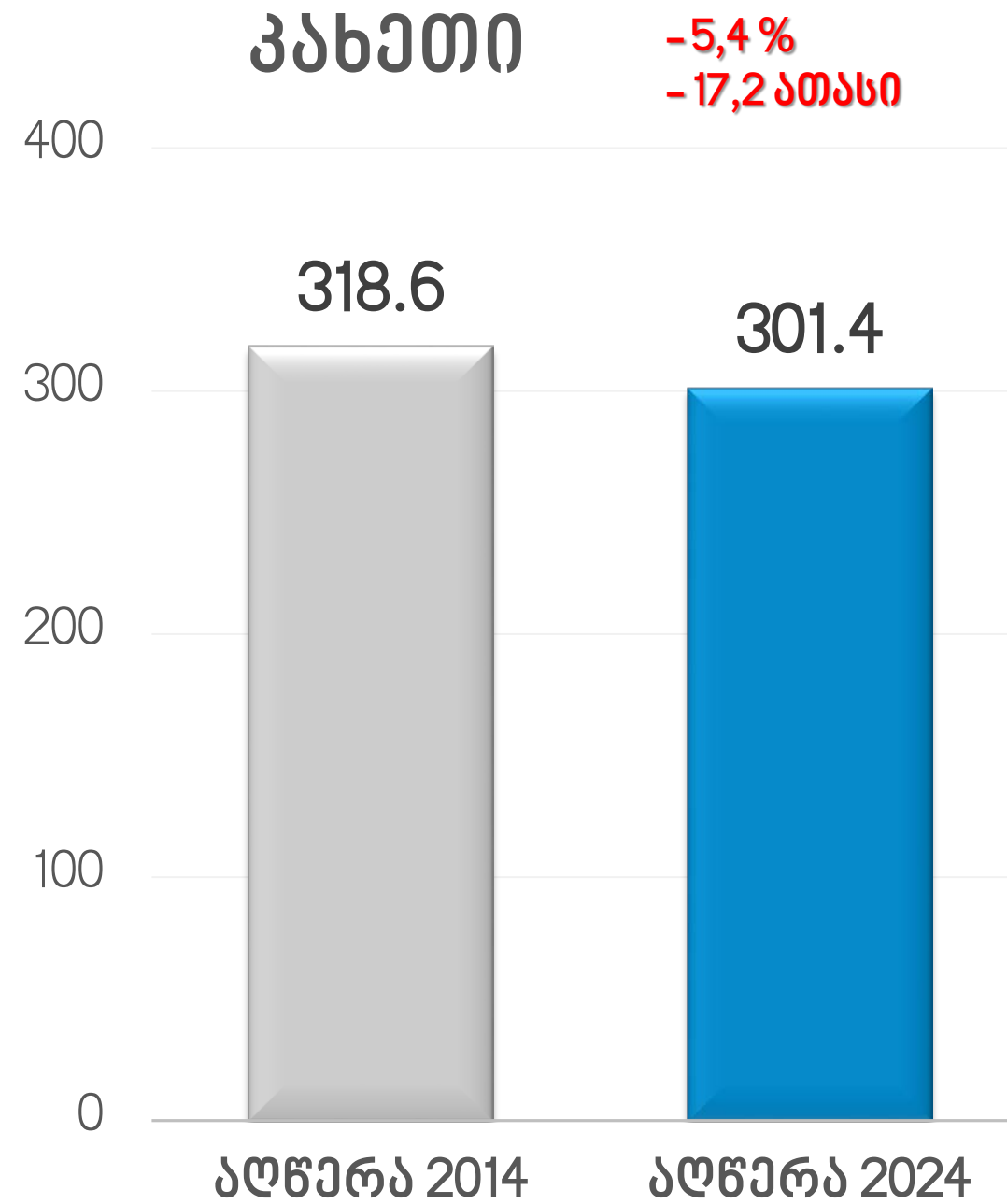
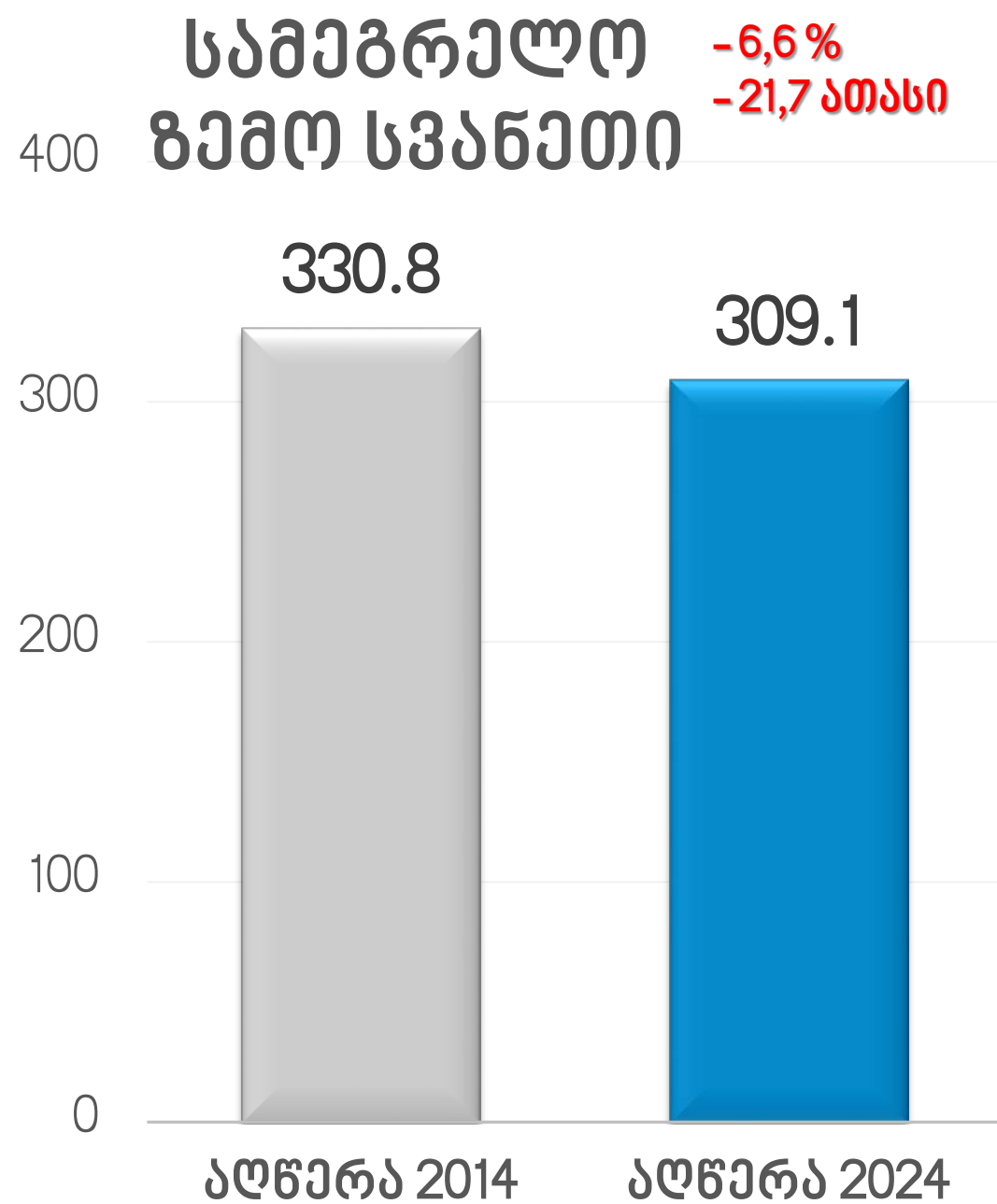


აჭარა

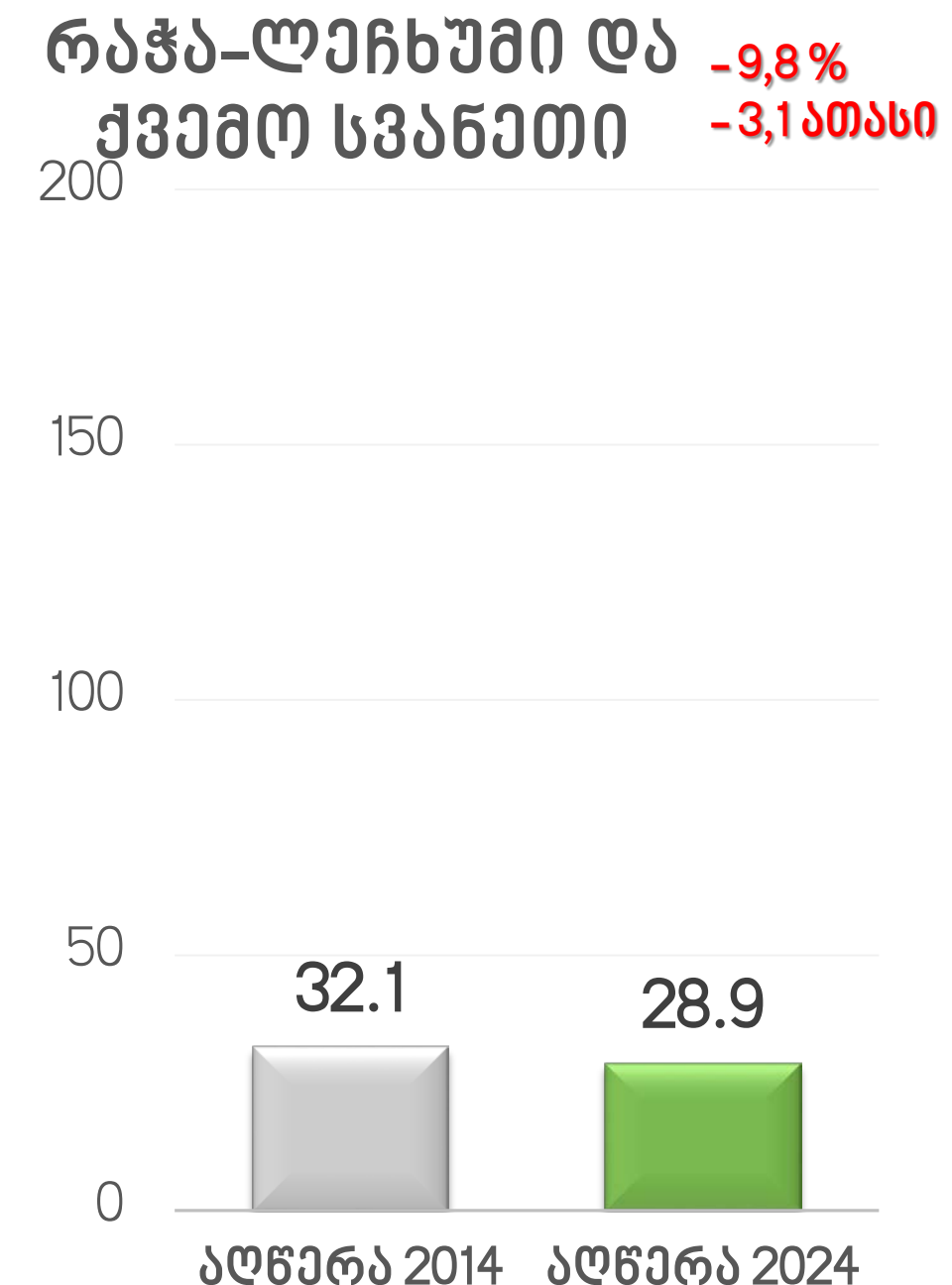
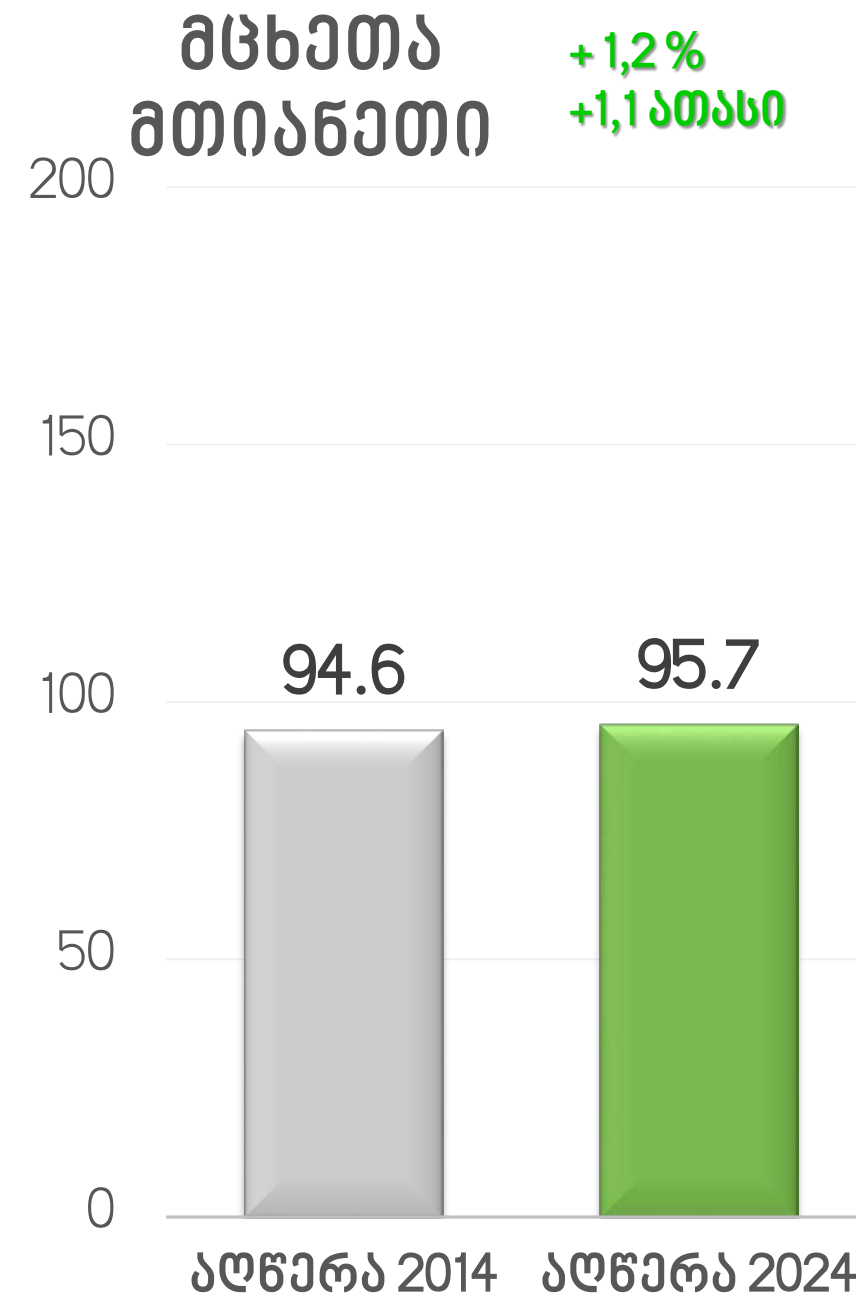
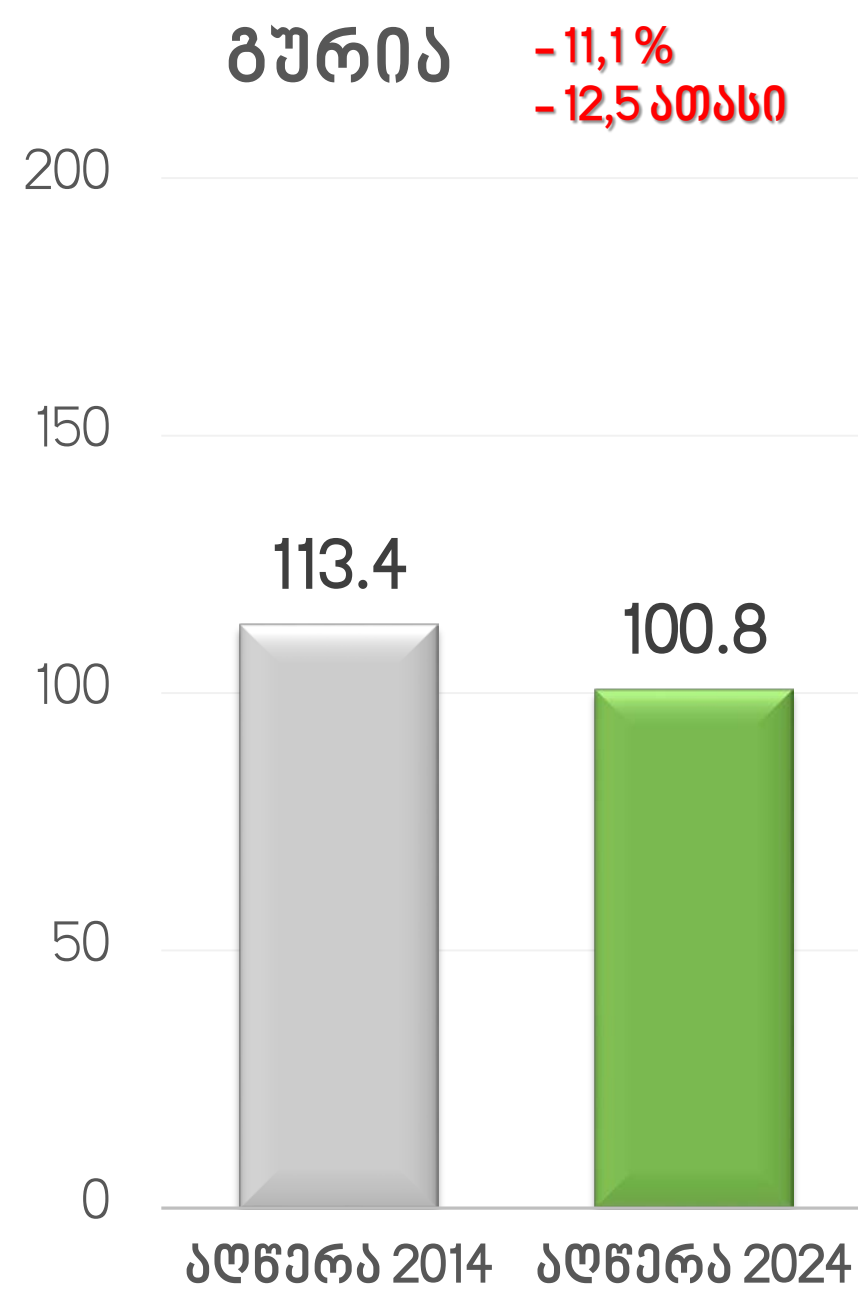
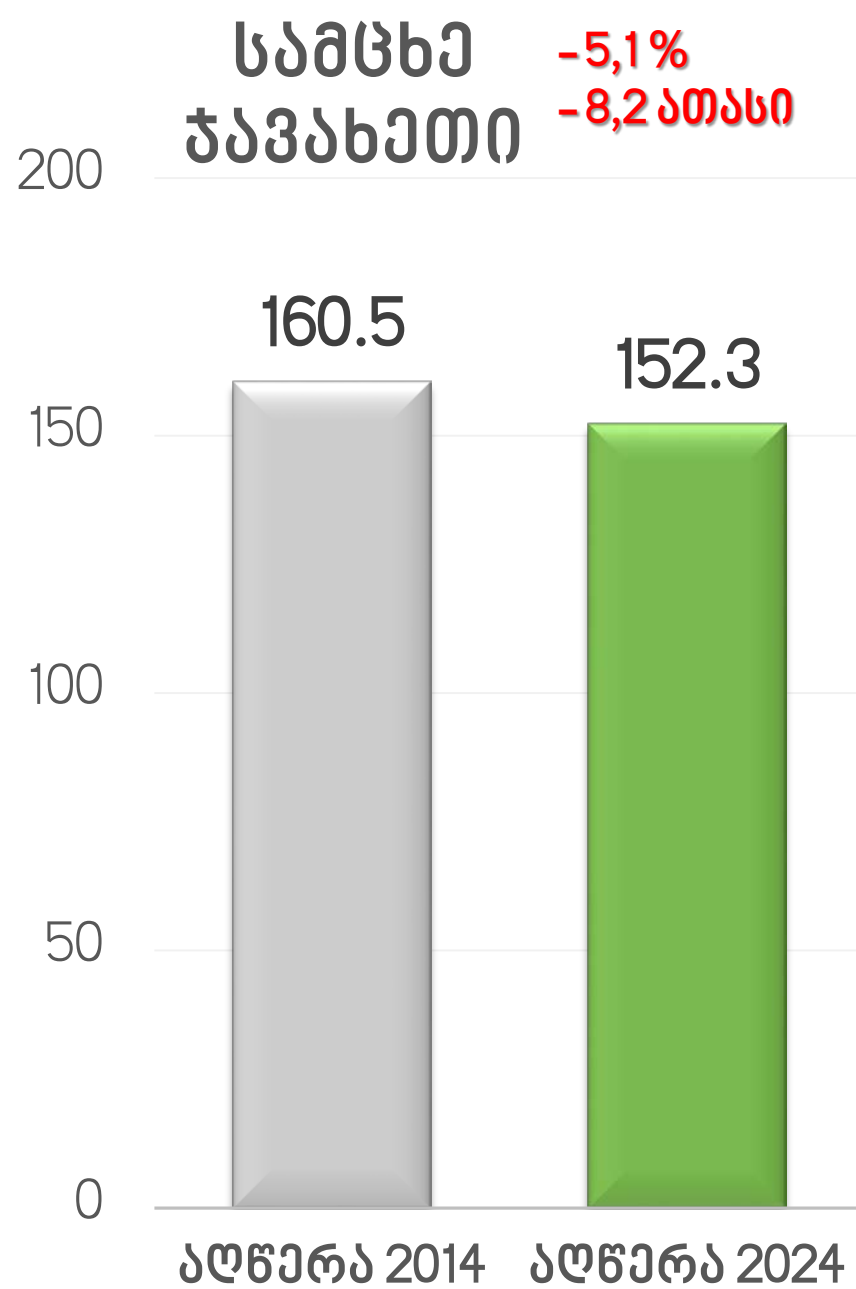
+20,1%
+67,1 ათასი



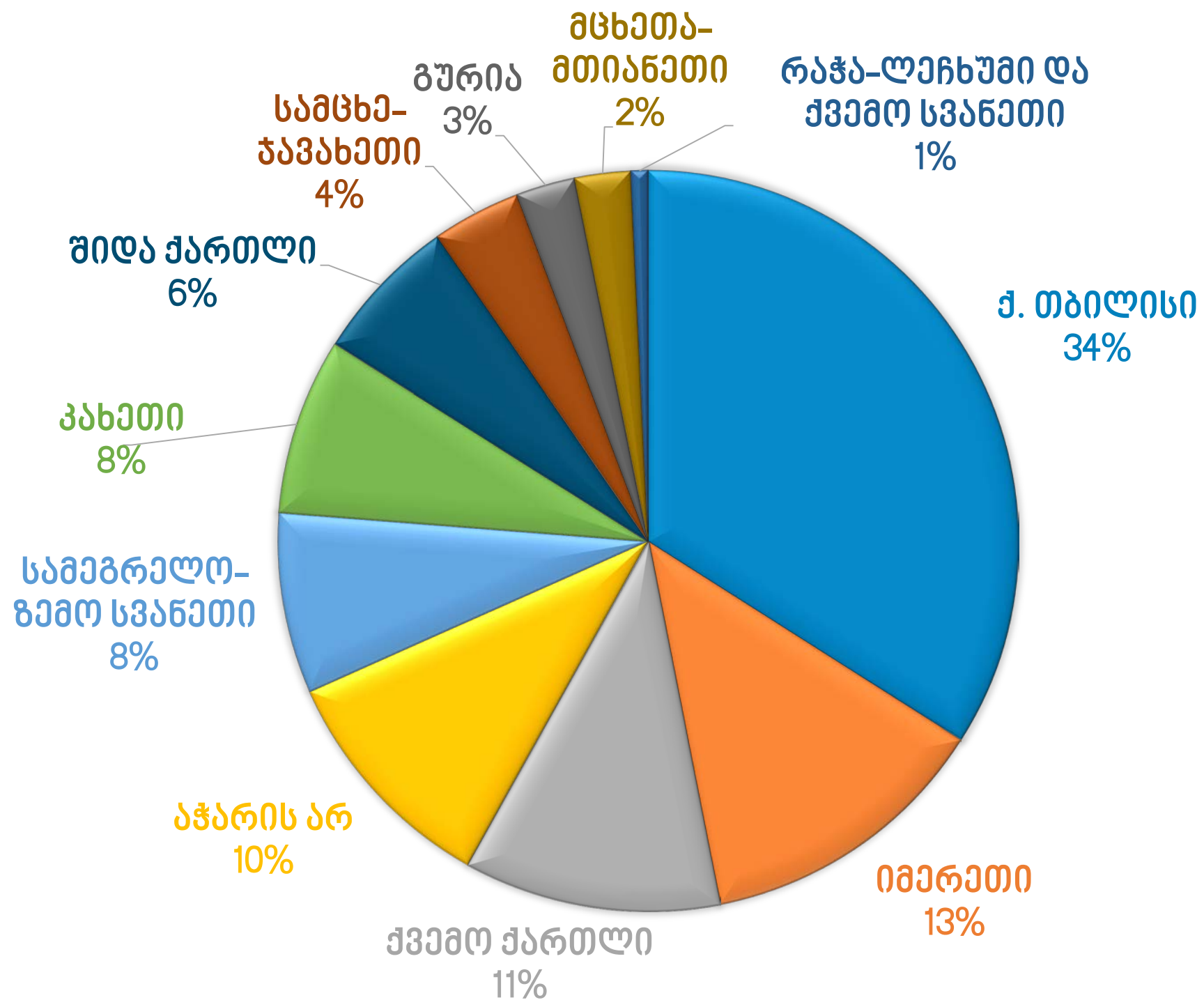
მოსახლეობის განაწილება რეგიონების მიხედვით (ათასი კაცი)



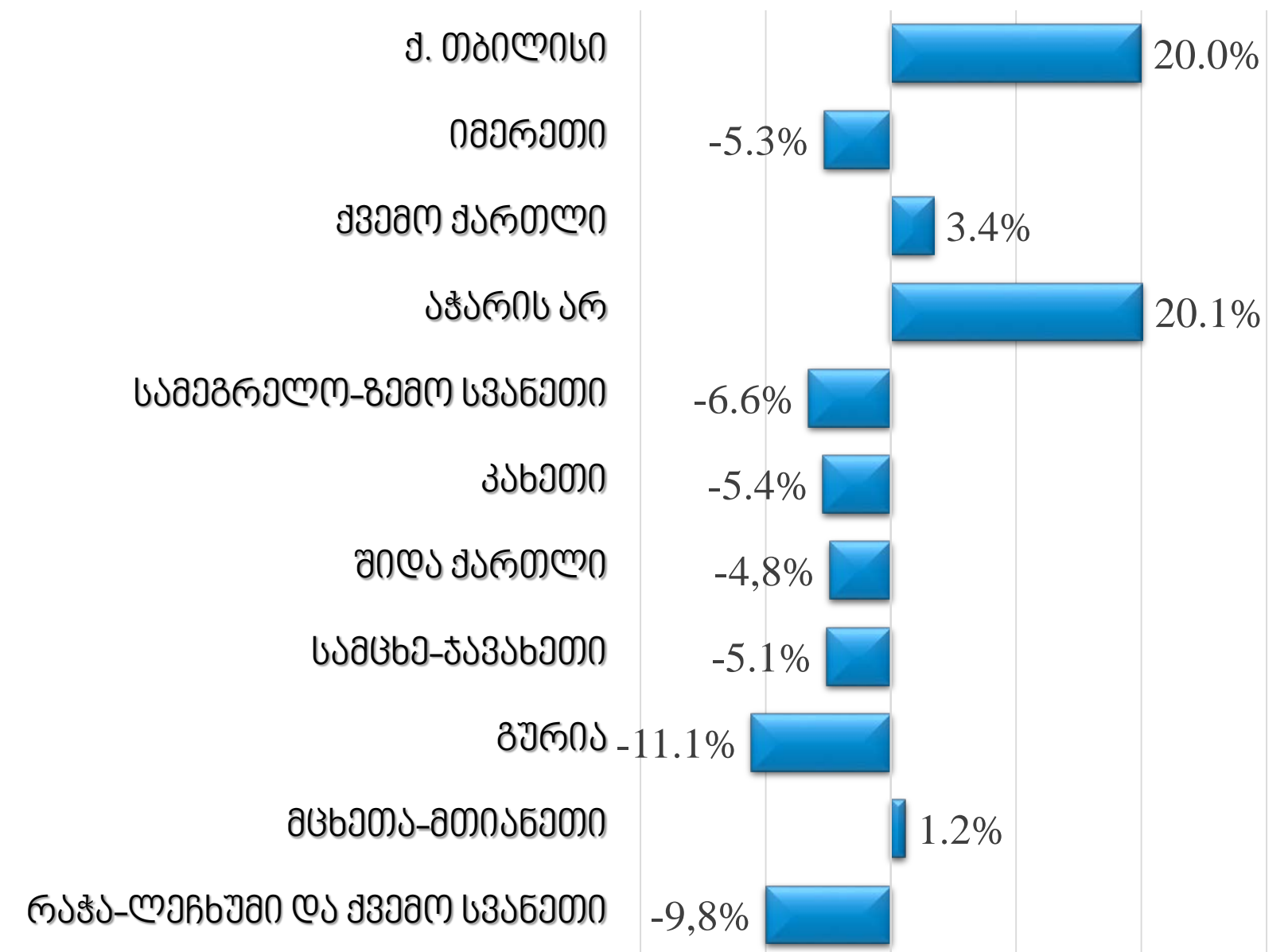
მოსახლეობის განაწილება რეგიონების მიხედვით (ათასი კაცი)



მოსახლეობის განაწილება რეგიონების მიხედვით



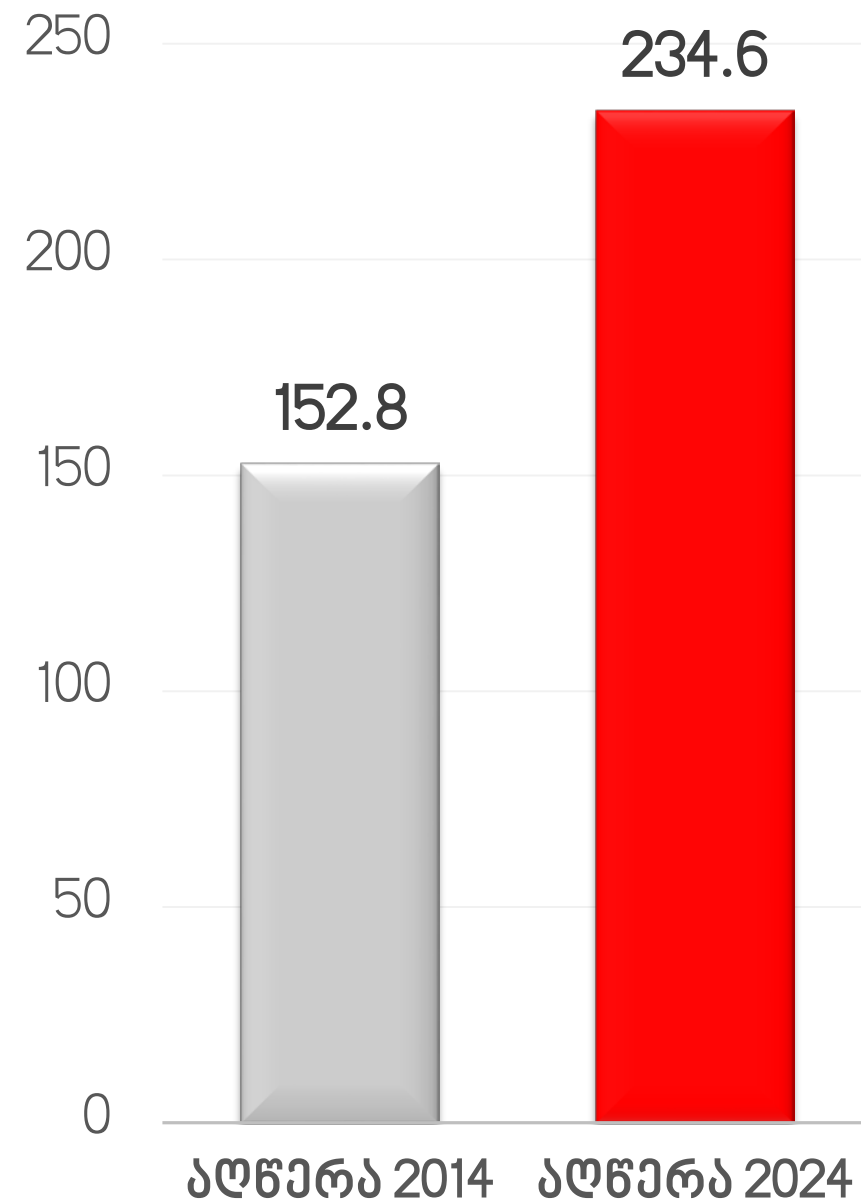
მოსახლეობის რიცხოვნობის ცვლილება 2014 წლის აღწერასთან შედარებით



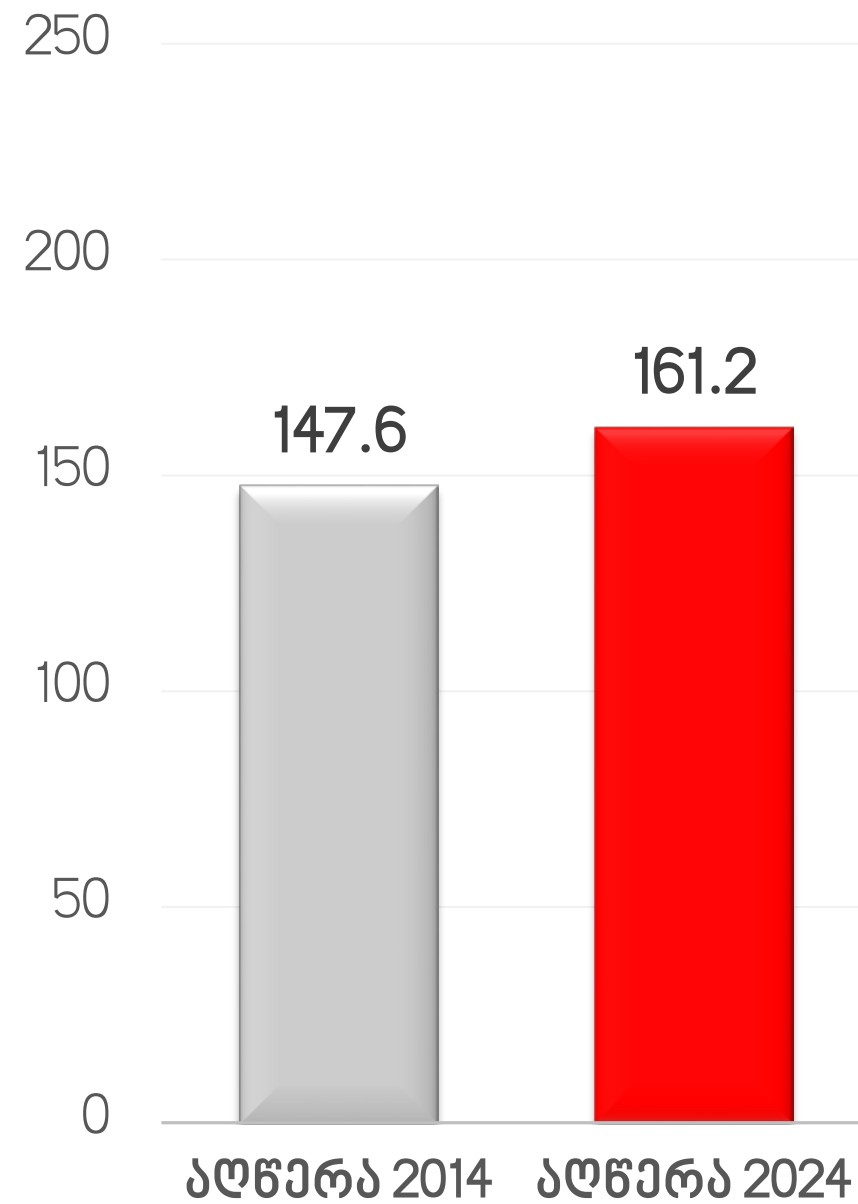
თვითმმართველი ქალაქები (თბილისის გარდა)



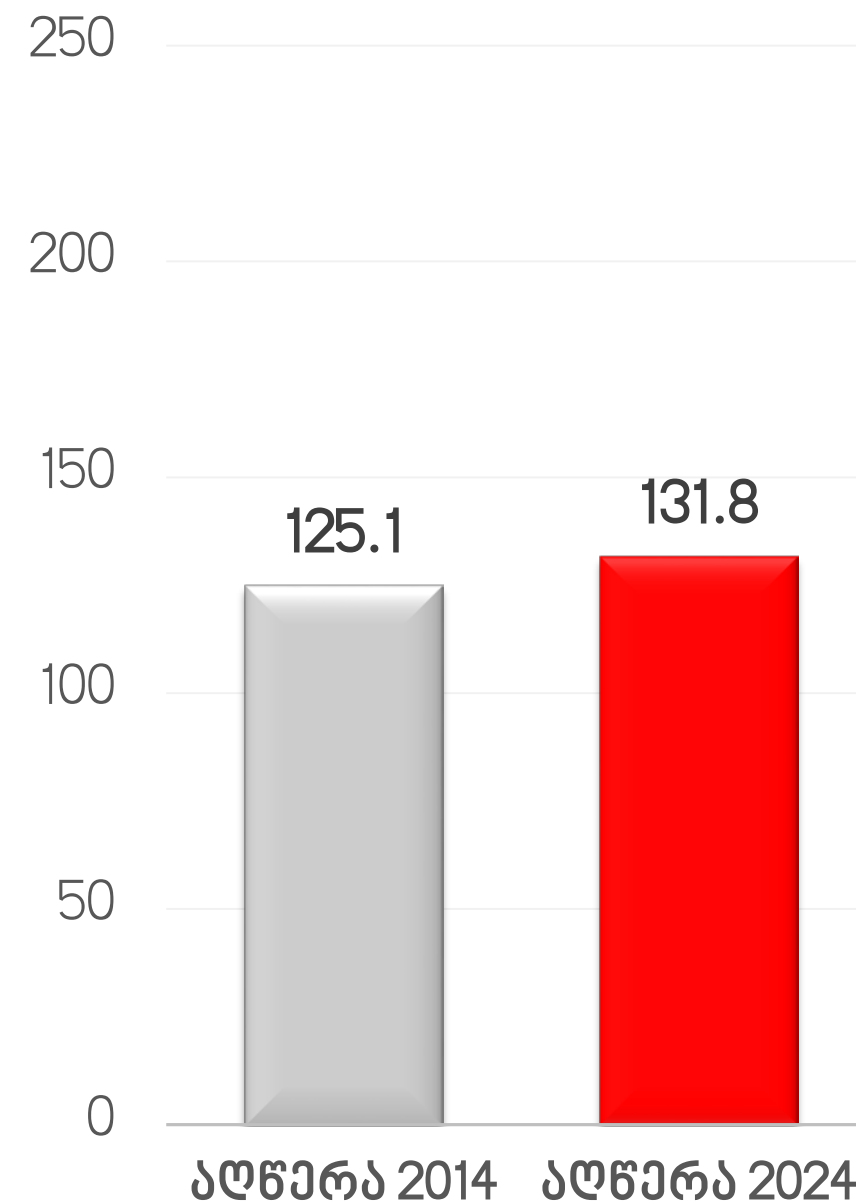
ბათუმი



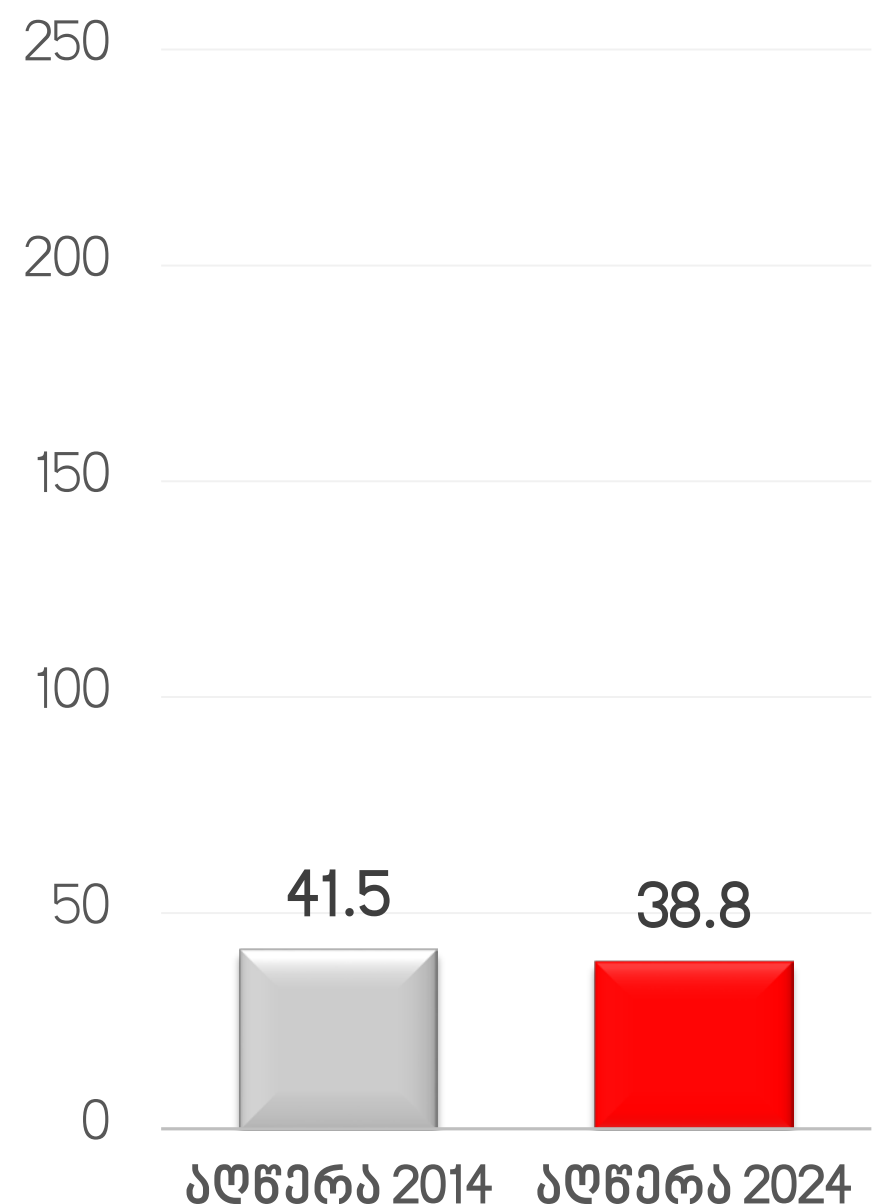
ქუთაისი



რუსთავი



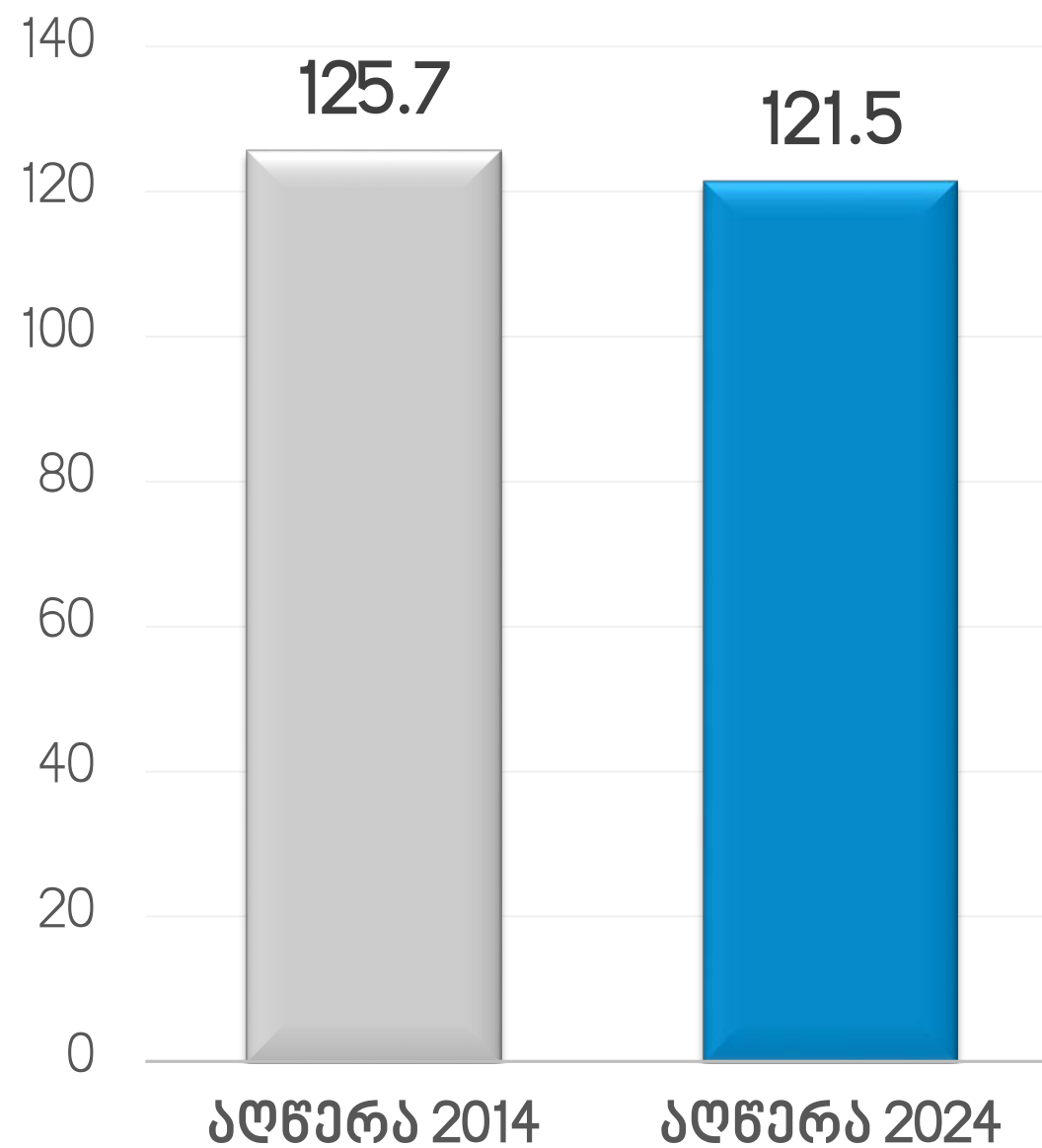
ფოთი



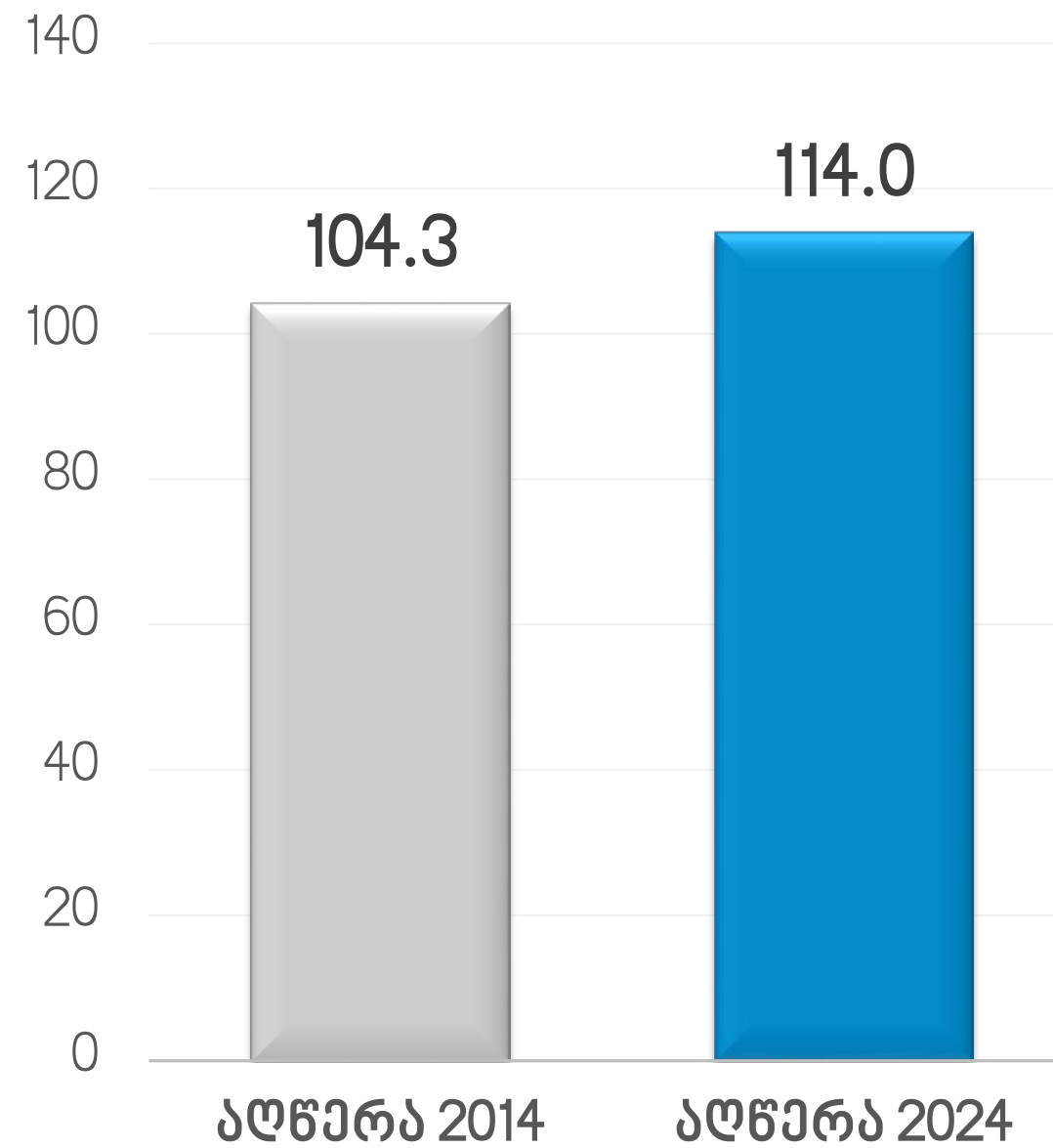
ტოპ 3 მუნიციპალიტეტი მოსახლეობის რიცხოვნობის მიხედვით



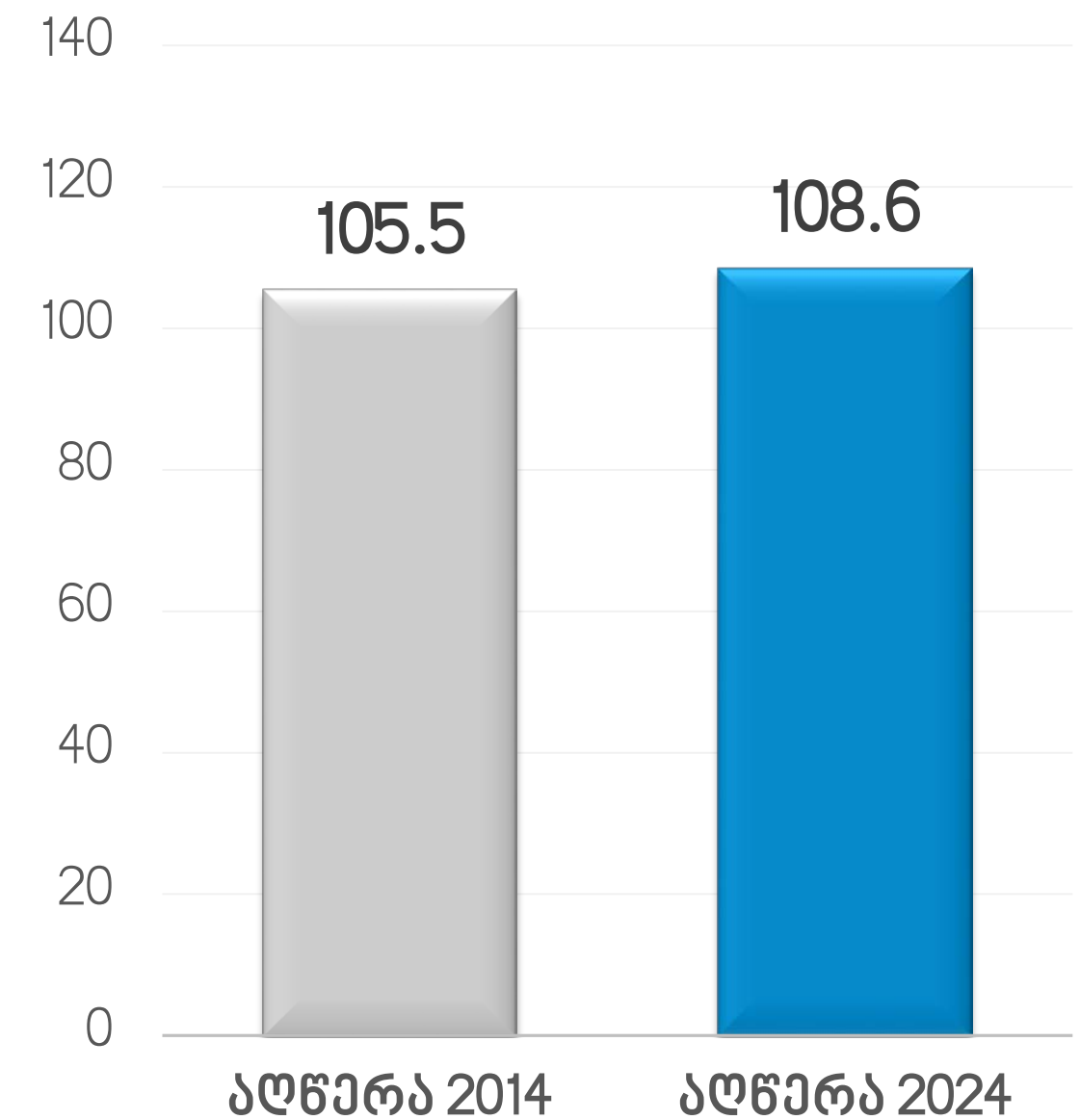
გორი



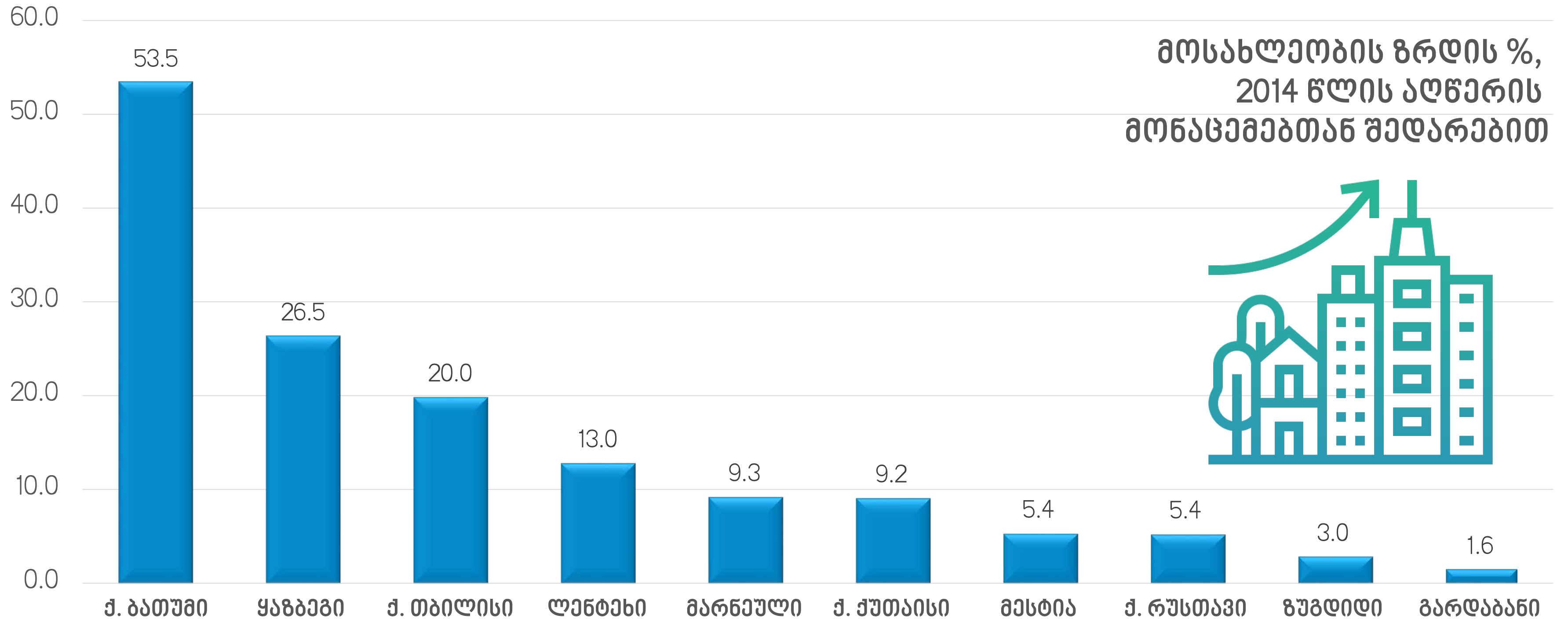
მარნეული



ზუგდიდი



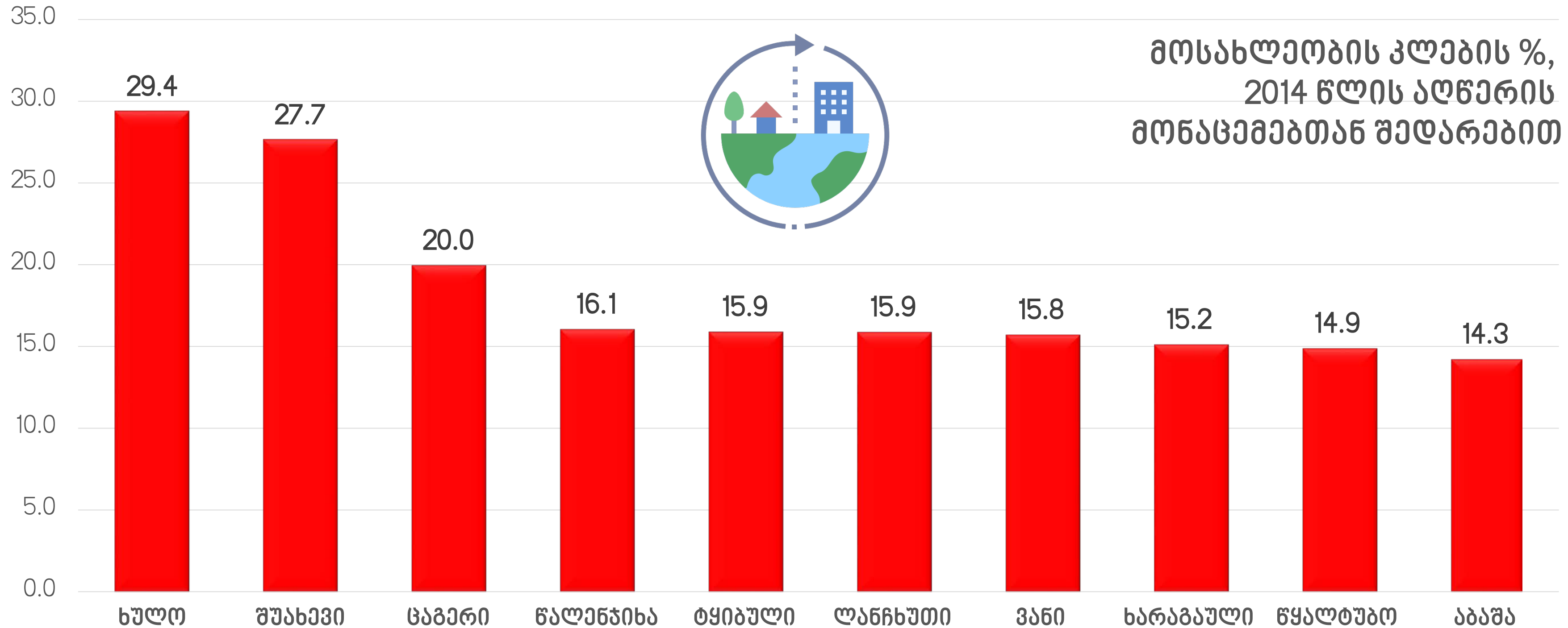
ყველაზე მზარდი თვითმმართველი ერთეულები, %



ყველაზე კლებადი თვითმმართველი ერთეულები, %



მოსახლეობის კლების %,
 2014 წლის აღწერის
 მონაცემებთან შედარებით



დეტალური (საბოლოო) შედეგები გამოქვეყნდება 2026 წლის ივნისში



მოქალაქეობა და ეროვნება

აღმსარებლობა

ბანატლების დონე

ენების ფლობა

ქორწინების მდგომარეობა

შიდა მიგრაცია

იმიგრაცია

დასაქმება

ეკონომიკური აქტივობა

ჯანმრთელობის მდგომარეობა



დეტალური (საბოლოო) შედეგები გამოქვეყნდება 2026 წლის ივნისში



მრავალწლ
ოვანი
ნარგავები

მიწის
ფართობი

მიწის
სტრუქტურა

ვაზის
ჩიშები

პირუტყვის
და
ფრინველის
სულადობა

ფუტკრის
ოჯახების
რაოდენობა





გმადლობთ ყურადღებისთვის!

საქართველოს სტატისტიკის ეროვნული
სამსახური (საქსტატი)



აღწერა 2024

გავიგოთ, რამდენი ვართ!

info@geostat.ge

www.geostat.ge

საჩუქრით მონაწილეობა სწორი გადაწყვეტილებებისთვის!