



## Sabahattin GÜL

Proje Yöneticisi – CBS Uzmanı



Çakmak Mah. Türkmen Sk.  
No:14-16/13 Ümraniye/İstanbul



0505 966 05 33



www.linkedin.com/in/sabahattingul



muhsabahattingul@gmail.com

## ÖZGEÇMİŞ

Ocak 1992 yılında Sivas'ın Şarkışla ilçesinde doğdum. 2011 yılında Geomatik Mühendisliği bölümünü kazandım. Üniversite hayatımda mesleğimin uzaktan algılama ve coğrafi bilgi sistemleri alanlarına ilgi duyarak bu alanda çalışmayı hedefledim.

Üniversiteyi tamamladıktan sonra İstanbul'da çalışmaya başladım. İş hayatımda sosyal iletişim yeteneklerim ve sorumluluk alma bilincim sayesinde projelerde yönetici olarak görevlendirildim.

4 yılı aşkın süredir CBS alanında çalışıyorum. Bu süreç içerisinde birçok projenin içerisinde bulundum. Bu projelerde analist ve proje yönetici olarak görev aldım. Proje yöneticisi olduğum işlerde iş takibi, ekip takibi, mali takibi gerçekleştirip ilgili idarelere ve yöneticilerime raporlamasını yaparak projenin zamanında başarı ile tamamlanmasını sağladım.

İBB ve farklı şehir belediyelerine ziyaretler gerçekleştirerek yapılan işlerinin tanıtımını gerçekleştirdim.



## YABANCI DİL

İngilizce



## İŞ DENEYİMİ

**CBS Uzmanı | ( Eylül 2020 - )**

İ.B.B. Ulaşım Koordinasyon Müdürlüğü

**Proje Yöneticisi – CBS Uzmanı | ( Eylül 2016 – Eylül 2020 )**

İSBAK A.Ş

**Harita Mühendisi | (Ağustos 2016 – Eylül 2016)**

ALP İNŞAAT

**Stajyer Harita Mühendisi | (Nisan 2016)**

ÇİRAĞ HARİTA

**Stajyer Harita Mühendisi | (Temmuz 2014)**

Cumhuriyet Üniversitesi Geomatik Mühendisliği Bölümü

**Stajyer Harita Mühendisi | (Temmuz 2013)**

SAVİS HARİTA VE MÜHENDİSLİK



## EĞİTİM

**Jeodezi ve Coğrafi Bilgi Teknolojileri  
(2018 – 2021)**

Gebze Teknik Üniversitesi – Yüksek Lisans

**Geomatik Mühendisliği (2011 – 2016)**

Cumhuriyet Üniversitesi – Lisans

**Lise (2006 – 2010)**

Sivas Cumhuriyet Anadolu Lisesi



## SERTİFİKALAR

**PMI Proje Yönetim Metodolojisi**

Haziran 2017

**Bütçeleme Teknikleri**

Ağustos 2017

**Oracle ve Oracle Spatial Eğitimi**

Eylül 2017

**PostgreSQL Eğitimi**

Temmuz 2018

**Python Eğitimi**

Mart 2017




## PROFESYONEL YETENEKLER

ARCGIS



MS Ofis



PostgreSQL



ENVI




Oracle




Geoserver



QGIS



Matlab



Visual Basic





## PROJELER VE ÇALIŞMALAR

### CBS Uzmanı (Eylül 2020 - )

İBB ULAŞIM KOORDİNASYON MÜDÜRLÜĞÜ

#### Ulaşım Bilgi Sistemleri Şefliği Faaliyetlerinin Yürütülmesi

Ulaşım Bilgi Sistemi kurulması için gerekli altyapı ve mevcut durum analiz raporu hazırlanmıştır. Bu kapsamda UBS Portal kurulması ve gerekli analizler araçlarının geliştirmesi yapılmıştır. UTK Yönetim Yazılımı için süreçler ve hazırlanan yazılımın bu süreçlere göre testleri yapılmıştır.

### Proje Yöneticisi – CBS Uzmanı ( Eylül 2016 – Eylül 2020)

İSBAK A.Ş

#### İbb Coğrafi Bilgi Sistemi Müdürlüğü'ndeki Mevcut Coğrafi Veritabanının İşletilmesi Ve Yönetilmesi İle Kullanımda Olan Uygulama Programlarının Ve Web Servislerinin Bakımının Yapılmasına İlişkin Hizmet Alımı İşi

İş kapsamında proje yönetimini üstlendim. 40 milyon bütçeli iş kapsamında, 80 personel, 8 araç ve personelin ihtiyacı olan lisans, donanım, etkinlik ve diğer harcama kalemlerinin takibini ve kontrolünü sağlayarak, aylık hakedişleri ve bütçe yönetimini yaptım.

#### KGM Görüntü Tabanlı Bilgi Yönetim Sistemi Oluşturulması İşi

İş kapsamında proje yönetimi, veri kontrolü, saha-ofis takibi ve gerekli raporların hazırlanması dahil bütün aşamalarında görev aldım. Projede 91 bin km uzunluğundaki tüm karayolu ağının panoramik çekimi ve envanter sayısallaştırılması gerçekleştirilmiştir.

#### İbb Toplu Ulaşım Bilgi Sisteminin Oluşturulması, Veri Tabanının Düzenlenmesi Hizmet Alımı İşi

İş kapsamında projenin mali takibi, hakedişlerin yapılması, saha personellerinin takibi ve ofiste analiz çalışmalarını yaptım. Analiz kısmında; İstanbul geneli taksi durakları ve minibüs durakları incelemesi, minibüs yolcu sayım verilerinin analizi, taksi-dolmuş verilerinin toplanması, veri modellerinin oluşturulması, CBS altlığına aktarılarak veri analizlerinin ve raporlamalarının yapılması, ağır tonaj güzergâhlarının CBS ortamına aktarılması işlerinde görev aldım.

#### İBB Mezarlıklar Otomasyon Projesi İşi (Mebis)

İş kapsamında projenin ekibinde görev aldım. İstanbul'da pilot olarak Karacaahmet ve Yeni Ayazağa Mezarlıklarının saha ölçümlerinin, defter taramalarının yapılması ve CBS altlığında defter-mezar eşleştirmeleri yapılmıştır. Aynı zamanda geliştirilen MEBİS otomasyon sistemine aktarılan bu veriler tüm işlemlerin tek bir sayfa üzerinden yapılmasını sağlamaktadır.

#### KGM Sinyalize Kavşakların Tip Projelerinin Hazırlanması Hizmet Alımı İşi

İş kapsamında sinyalizasyon standart araştırmaları, veri modeli oluşturulması ve tip projeleri hazırlanmasında görev aldım.

#### İBB Elektronik Sistemler Müdürlüğü Haberleşme Altyapısının Tespiti İşi

İş kapsamında veri kontrolünde görev aldım.

#### İSBAK Personel Servislerinin Optimizasyonu (2019 ve 2020 yılları için)

İSBAK personel servis güzergahları için optimum standartların belirlenmesinde ve güzergah optimizasyonunun yapılmasında proje yöneticisi olarak görev aldım. İş kapsamında personellerin yürüme mesafeleri kısaltılmış, engelli personellerin evlerinden alınması sağlanmış ve güzergah konforu artırılmıştır.

### Harita Mühendisi (Ağustos 2016 – Eylül 2016)

ALP İNŞAAT

#### Zeminaltı Otopark ve Çevre Düzenleme İnşaatı Piyalepaşa-Beyoğlu

İş kapsamında saha mühendisi ve harita mühendisi olarak, iş takibi, personel kontrolü ve hazırlanan projeye bağlı kot ve doğrultu uygulamalarının gerçekleştirilmesini sağladım.

### Stajyer Harita Mühendisi

ÇIRAĞ HARİTA (Nisan 2016)

Mevcut projelerde arazi ve büro çalışmalarında çalışarak stajımı tamamladım.

CUMHURİYET ÜNİVERSİTESİ GEOMATİK MÜHENDİSLİĞİ BÖLÜMÜ (Temmuz 2014)

Dengeleme üzerine Matlab programında kod geliştirmesi yaparak kolay hesaplama sağlayarak çözüm üretmeye çalıştım.

SAVİS HARİTA VE MÜHENDİSLİK (Temmuz 2013)

Mevcut projelerde arazi ve büro çalışmalarında çalışarak stajımı tamamladım.