

# **SPORTSLIGE KJØRETURER I INDRE VESTFOLD**

**Per M. Ristvedt**



**Per M. Ristvedt**

## **Sportslige kjøreturer i indre Vestfold**



Elvedalsveien, Andebu

*"Drive safely and enjoy the scenery - drive fast and join the scenery."*

Douglas Horton

### FORORD

Denne lille heftet om sportslige kjøreturer i indre Vestfold ble til som en slags "afterburner" i april 2024. Jeg hadde da måneden før blitt ferdig med boken "Flotte kjøreturer". Der beskrives flotte kjøreturer i utvalgte fylker i Norge, Europa (utvalgte land) og i USA (utvalgte stater).

Under Norge-delen er det i den nevnte boken et kapittel om Vestfold, hvor et par kjøreturer omtales. Å beskrive flere turer i det kapitlet, ville gjort fremstillingen i boken uproporsjonal. Det var derfor ikke naturlig, selv om jeg har mange flotte kjøreturer i Vestfold på lager som kunne vært omtalt.

Bakgrunnen for dette er at jeg opprinnelig er fra Tønsberg. Omtrent fra jeg fikk "lappen" som 18-åring, har jeg kjørt rundt og søkt etter fine kjøreveier. Først i Vestfold, så i andre fylker. Dernest i Europa, USA og andre verdensdeler. Dette ledet etter hvert til boken om "Flotte kjøreturer". Og så utrolig det kanskje høres ut: Når jeg tenker på kjøreveier som bringer et smil om munnen, smiler jeg ofte når jeg tenker på noen av de flotte kjøreveiene som finnes i indre Vestfold.

I kjølvannet av ferdigstillelsen av boken om "Flotte kjøreturer", begynte jeg derfor å tenke på at jeg burde nedfelle mine notater fra flere av de fine kjøreturene i indre Vestfold. Og som tenkt så gjort; det du nå holder i hånda er et resultat av den tanken. Alt kan ikke omtales. Jeg har derfor foretatt et utvalg og blitt stående ved at 10 kjøreturer er et passende antall.

Nedenfor følger først et innledningskapittel om Vestfold, og så et kart over Vestfold. Deretter omtales de 10 sportslige kjøreturene i fylket som jeg har valgt ut for dette heftet.

Noen av turene er mine favoritter. Hvilke turer det er, avsløres ikke her. Noen hemmeligheter bør man som kjent ha!

Nesøya, 15. april 2024

Per M. Ristvedt  
Gentleman Driver

**SHELBY AMERICAN GT500 (2013)**



**THE LAST CAR BUILT BY CARROLL SHELBY HIMSELF**

## **Innholdsoversikt**

<b>1.</b>	<b>Innledning</b>	<b>Side 6</b>
<b>2.</b>	<b>Kart over Vestfold</b>	<b>Side 8</b>
<b>3.</b>	<b>Tur 1: Høyjord – Damtjern – Hedrum</b>	<b>Side 9</b>
<b>4.</b>	<b>Tur 2: Revetal – Hvarnes – Fossan</b>	<b>Side 10</b>
<b>5.</b>	<b>Tur 3: Tønsberg – Sundbyfoss – Tønsberg</b>	<b>Side 11</b>
<b>6.</b>	<b>Tur 4: Stokke – Andebu – Tønsberg</b>	<b>Side 12</b>
<b>7.</b>	<b>Tur 5: Eidsfoss – Hanekleiva – Ramnes</b>	<b>Side 13</b>
<b>8.</b>	<b>Tur 6: Andebu – Larvik – Melsomvik</b>	<b>Side 14</b>
<b>9.</b>	<b>Tur 7: Vivestad – Gregershølet – Holmestrand</b>	<b>Side 15</b>
<b>10.</b>	<b>Tur 8: Råstad – Sandefjord – Tønsberg</b>	<b>Side 16</b>
<b>11.</b>	<b>Tur 9: Ramnes Kirke – Håskén – Sem</b>	<b>Side 17</b>
<b>12.</b>	<b>Tur 10: Adal – Nykirke – Undrumsdal</b>	<b>Side 18</b>
<b>13.</b>	<b>Tips til spise- og overnattingssteder i Vestfold</b>	<b>Side 19</b>

### 1. INNLEDNING

Norge byr på mange muligheter for fine bilturer, inkludert for de som driver med "sportslig kjøring". Det vil si kjøring som forutsetter en bil med hestekrefter, dreiemoment og kjøreegenskaper over gjennomsnittet. I Norge har vi blant annet 18 veier som kalles "nasjonale turistveger" og som passes ekstra godt på av det offentlige. Mange av disse veiene er flotte å kjøre fordi de ofte involverer nydelig landskap, herunder kyst, fjorder, fjell og/eller fosser. Omtrent halvparten av de nasjonale turistveiene ligger syd for Trondheim.

Vestfold har ingen nasjonale turistveier. Av den grunn er det ikke så rart at mange i første omgang ikke tenker på Vestfold når det gjelder sportslige og flotte kjøreturer. Vestfold er heller ikke noe stort fylke, men et av de minste. Videre er Vestfold forholdsvis flatt, uten dramatiske fjell og fjorder som man finner i for eksempel fylkene Vestland samt Møre og Romsdal.

Men likevel; Vestfold er faktisk et meget bra sted for sportslig kjøring. Særlig i de indre delene av Vestfold finner man en rekke veier som er som skapt for sportslig kjøring. Det skyldes flere forhold. For det første er veinettet godt utbygd og veiene her har ofte god standard. For det annet er disse veiene til dels ganske svingete og kuperte. Likevel har mange av dem 80 km fartsgrense. For det tredje ligger flere av disse veiene i områder hvor det er både lite folk og fe (omtrent 70 % av befolkningen i Vestfold bor i kystområdene). Som man forstår; det ligger et lite skjult eldorado av fine kjøreveier i indre Vestfold for de som liker at eksosspjeldene åpner seg litt. Det man skal passe seg litt for er hovedsakelig tre ting: Traktorer, kryssende rådyr og syklistene (omtrent i den rekkefølgen).

På de neste sidene omtales de 10 kjøreturene i indre Vestfold jeg anser som særlig fine om man ønsker å kjøre litt sportslig. Før du begynner å kjøre, bestemmer du deg for hvilken tur du ønsker å kjøre. Så plotter du inn turen i Google Maps på PC eller telefonen (plott inn ved å sette inn de veinavn osv. som er *understreket* i kjørerutene som omtales nedenfor). Dermed har du kjøreruten klart for deg før motoren fyres opp, og du slipper å kjøre feil eller lure på hvor du skal.

For best mulig kjøreopplevelse, bør de turene jeg nevner kjøres i perioden april – oktober og når det er tørt på veiene.



Kjør ellers gjerne tidlig om morgenen i helgene (søndag før kl. 0900 er etter min mening best). Videre er kjøring sent fredag og lørdagskveld, mens det fortsatt er lyst, et fint kjøretidspunkt for da er det som regel også lite folk på veiene.

Husk uansett tidspunkt å kjøre med hodet. Det betyr at man alltid avpasser farten etter forholdene og at det kjøres med en viss sikkerhetsmargin.

Med dette sagt; nå er det tid for å velge rute, planlegge/plotte i Google Maps og så kjøre!

\* \*

## 2. KART OVER VESTFOLD



\* \*



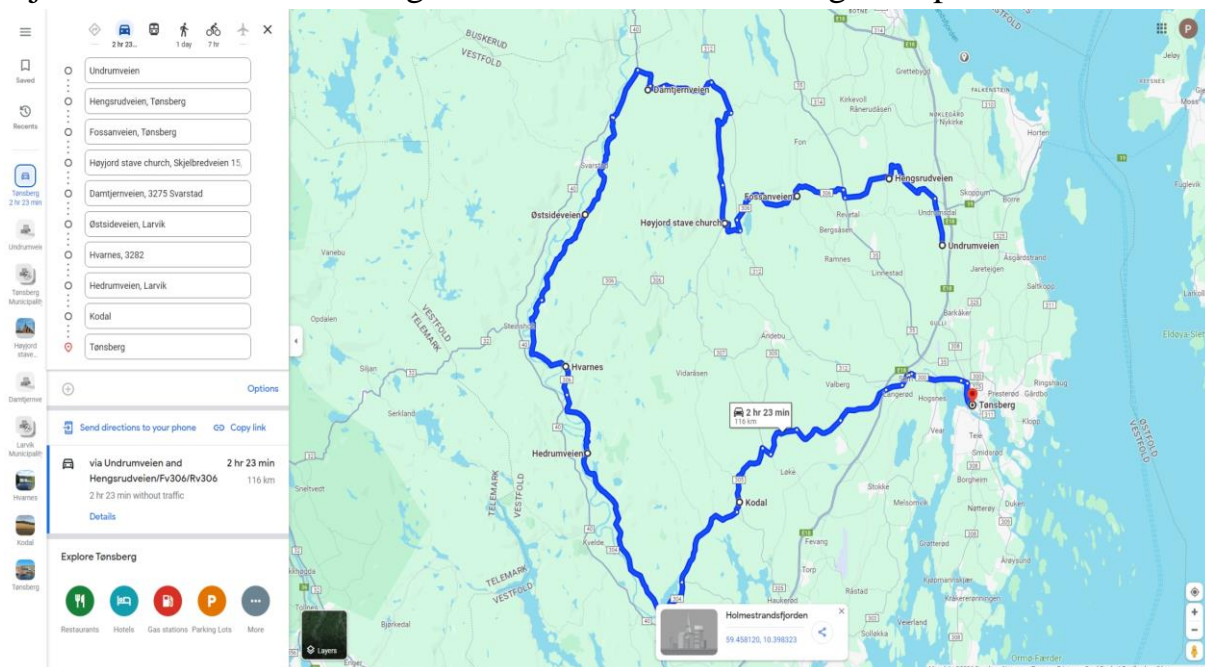
### 3. TUR 1: HØYJORD – DAMTJERN – HEDRUM

(Som nevnt ovenfor; plott før kjøring inn i Google Maps ved å sette inn de veinavn osv. som er *understreket* i kjøreruten som omtales nedenfor.)

Vi forutsetter start i Tønsberg, og sett så kursen nordover ut av byen. Sving av ved Barkåker, og kjør gamle E18 (Undrumveien) videre nordover i ca. 10 minutter til du kommer til en rundkjøring. Her tar du til venstre inn på vei 306 som etter hvert blir til Hengsrudveien. Kjør den til du kommer til Fv35 omtrent ved Revetal, sving der til høyre. Nesten umiddelbart etter svinger du til venstre inn på Fossanveien (vei 306). Kjør denne til du kommer ut på vei 312. Ta den sørover (til venstre) et lite stykke, sving så inn ved Høyjord stavkirke på Skjelbredveien.

Følg denne til du kommer ut ved vei 312 igjen. Her svinger du til venstre og kjører litt nordover i noen minutter. Sving så til venstre Damtjernveien, som er nydelig kjørevei. Man kommer deretter litt inn på Fv40, men husk å svinge av snarest og inn på Østsideveien. Kjør deretter mot Hvarnes, ta så Hedrumveien videre mot Kodal, før du så returnerer til Tønsberg.

Kjøreturen tar omtrent to og en halv time. Plottet i Google Maps ser den slik ut:



### 4. TUR 2: REVETAL – HVARNES – FOSSAN

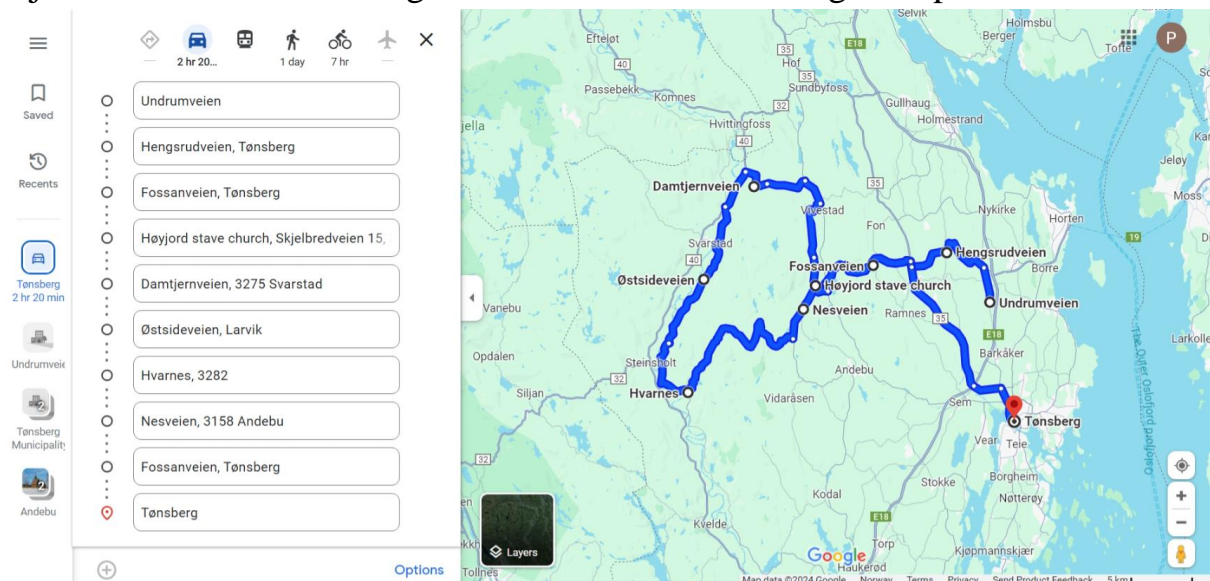
(Som nevnt ovenfor; plott før kjøring inn i Google Maps ved å sette inn de veinavn osv. som er *understreket* i kjøreruten som omtales nedenfor.)

Tur nr. 2 omfatter noen elementer fra forrige tur, men siste halvdel er forskjellig og artig å kjøre for en avsluttende ny vri.

Vi forutsetter igjen start i Tønsberg, sett kursen nordover ut av byen. Sving av ved Barkåker, og kjør gamle E18 (Undrumveien) videre nordover i ca. 10 minutter til du kommer til en rundkjøring. Her tar du til venstre inn på vei 306 som etter hvert blir til Hengsrudveien. Kjør den til du kommer til Fv35 omtrent ved Revetal, sving der til høyre. Nesten umiddelbart etter svinger du til venstre inn på Fossanveien (vei 306). Kjør denne til du kommer ut på vei 312. Ta den sørover (til venstre) et lite stykke, sving så inn ved Høyjord stavkirke på Skjelbredveien.

Følg denne til man kommer ut ved vei 312 igjen. Her svinger du til venstre og kjører litt nordover i noen minutter. Sving så til venstre Damtjernveien, som er nydelig kjørevei. Man kommer deretter litt inn på Fv40, men husk å svinge av snarest og inn på Østsideveien. Kjør deretter mot Hvarnes. Herfra kjører du gjennom "skauen", ta Nesveien til Fossanveien, før retur til Tønsberg.

Kjøreturen tar omtrent to og en halv time. Plottet i Google Maps ser den slik ut:



## 5. TUR 3: TØNSBERG – SUNDBYFOSS – HOLMESTRAND

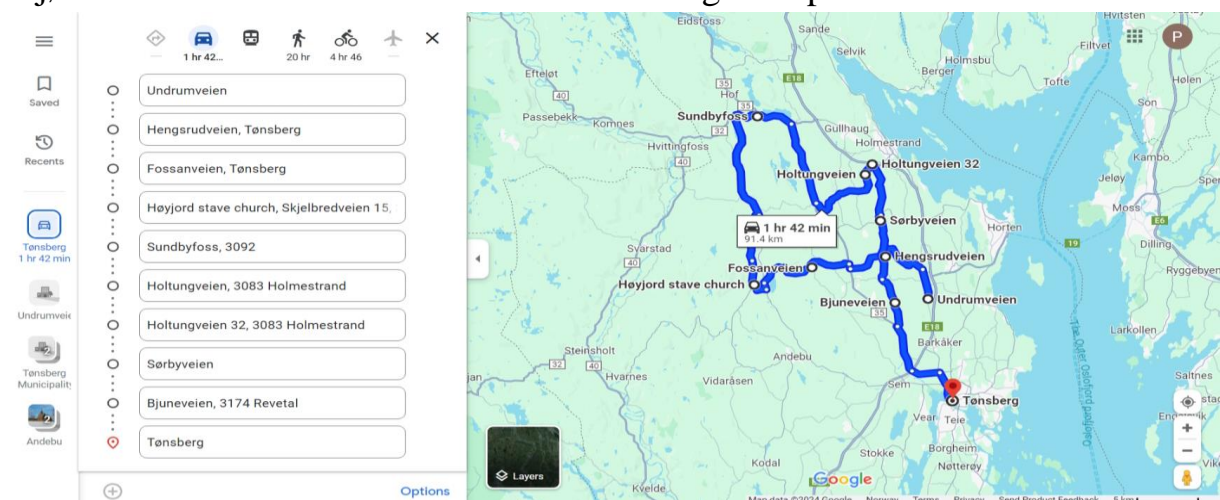
(Som nevnt ovenfor; plott før kjøring inn i Google Maps ved å sette inn de veinavn osv. som er *understreket* i kjøreruten som omtales nedenfor.

Også denne turen inneholder elementer fra de to turene foran, men siste halvdel er forskjellig og artig å kjøre (ytterligere avsluttende ny vri).

Vi forutsetter igjen start i Tønsberg, sett kursen nordover ut av byen. Sving av ved Barkåker, og kjør gamle E18 (Undrumveien) videre nordover i ca. 10 minutter til du kommer til en rundkjøring. Her tar du til venstre inn på vei 306 som etter hvert blir til Hengsrudveien. Kjør den til du kommer til Fv35 omtrent ved Revetal, sving der til høyre. Nesten umiddelbart etter svinger du til venstre inn på Fossanveien (vei 306). Kjør denne til du kommer ut på vei 312. Ta den sørover (til venstre) et lite stykke, sving så inn ved Høyjord stavkirke på Skjelbredveien.

Følg denne til man kommer ut ved vei 312 igjen. Her svinger du til venstre/nordover og kjører mot Sundbyfoss. Deretter tar du Fv35 syddover mot Tønsberg. Kjør den til vei 314, Holtungveien. Sving her til venstre og kjør mot Holmestrand. Etter hvert kommer du til et kryss. Fortsett der rett frem mot Holmestrand. Ved Holtungveien 32, ta inn til høyre og kjøre Sørbyveien. Du kommer etter hvert til Bjuneveien. Kjør den til ende og returner så til Tønsberg.

Kjøreturen tar litt under to timer. Plottet i Google Maps ser den slik ut:



### 6. TUR 4: STOKKE – ANDEBU – TØNSBERG

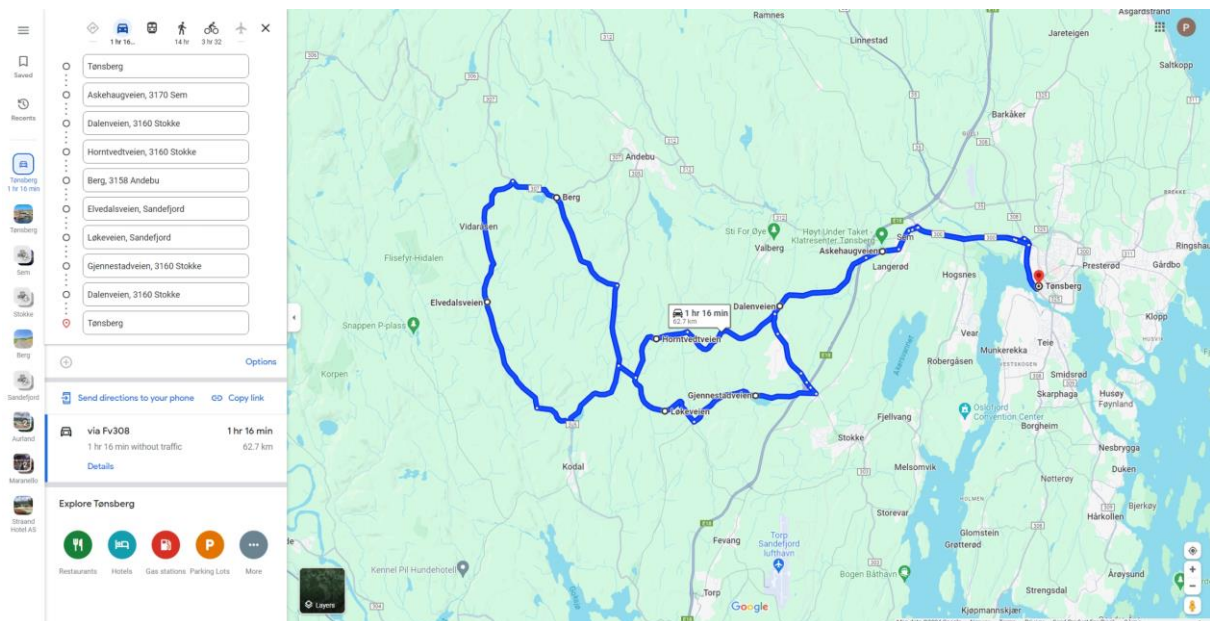
(Som nevnt ovenfor; plott før kjøring inn i Google Maps ved å sette inn de veinavn osv. som er *understreket* i kjøreruten som omtales nedenfor.)

Vi forutsetter igjen start i Tønsberg. Kjør mot Sem, og ta av ved Askehaugveien. Ta Dalenveien, så Horntvedtveien og kjør til Berg i Andebu.

Kjør deretter til Elvedalsveien, og kjør denne artige veien.

Neste retningsposisjon er Løkeveien (via Tollehaugveien og Kodalsveien/vei 305). Fortsett til Gjennestadveien, og så tar du Dalenveien tilbake til Tønsberg (via Sem).

Kjøreturen tar litt over en time. Plottet i Google Maps ser kjøreturen slik ut:



\* \*



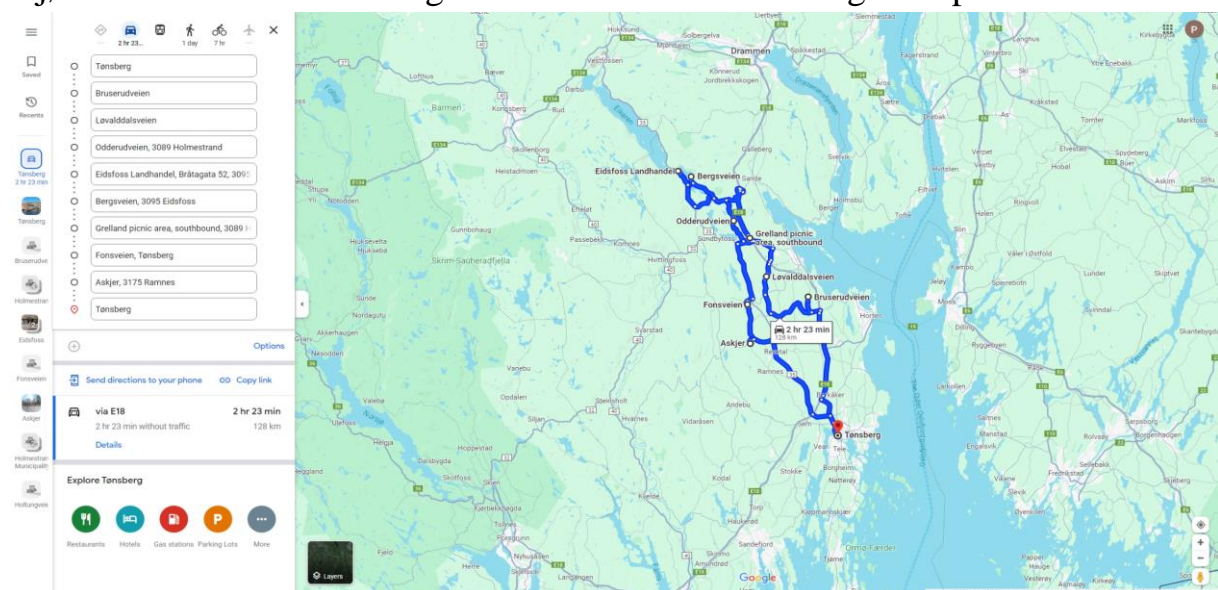
## 7. TUR 5: EIDSSFOSS – HANEKLEIVA – RAMNES

(Som nevnt ovenfor; plottet før kjøring inn i Google Maps ved å sette inn de veinavn osv. som er *understreket* i kjøreruten som omtales nedenfor.)

Vi forutsetter igjen start i Tønsberg. Kjør E18 til Circle K ved Nykirke, sving av der mot Våle. Sving etter kort tid mot høyre inn på Bruserudveien. Kjør videre til Holtungveien. Følg denne til Løvalddalveien og ta den til Grelland. Ikke kjør ut på E-18, men kjør "overgangen" over E18 v/Grelland, og så mot Hillestad. Der svinger du inn på Odderudveien og kjører så til Eidsfoss Landhandel. Turen hit tar en drøy time fra Tønsberg. Her ligger Gamle Eidsfoss Kro, hvor de blant annet har meget god pizza. Er været flott, er det fint å spise ute der.

Returen tar du via Bergsveien. Når du etter å ha kjørt 10-15 minutter på den kommer til vei 319, ta til venstre og kjør opp Hanekleiva til du kommer til E-18. Deretter tar du syddover på E18 mot Grelland (fem minutter), sving av E18 der og kjør "bakveien" mot Tønsberg, dvs. Fv35 syddover. Ved Holtungveien, sving av til høyre og kjør til Fonsveien. Følg så denne til den kommer ut på Fossanveien. Sving der til høyre og kjør den i noen minutter, før du svinger til venstre og kjører mot Askjer (du kjører nå på Ramnesveien). Kjør forbi Ramnes kirke, og sving kort tid etter til venstre og kjør Heianveien over et jorde. Du kommer etter ca. fem minutter ut på Rv35. Sving der til høyre og kjør til Tønsberg.

Kjørturen tar totalt ca. to og en halv time. Plottet i Google Maps ser den slik ut:



\* \*



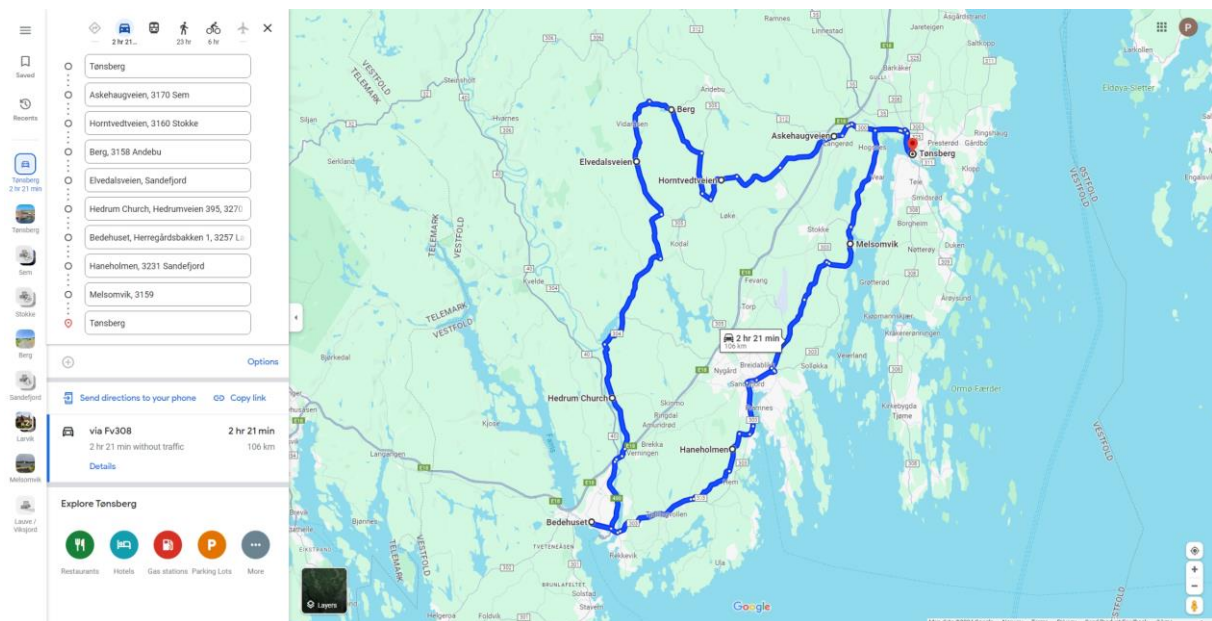
### 8. TUR 6: ANDEBU – LARVIK – MELSOMVIK

(Som nevnt ovenfor; plott før kjøring inn i Google Maps ved å sette inn de veinavn osv. som er *understreket* i kjøreruten som omtales nedenfor.)

Vi forutsetter start i Tønsberg. Kjør mot Sem, og ta av ved Askehaugveien. Kjør til via Dalenveien til Horntvedtveien og derfra til Berg, i Andebu. Kjør så til Elvedalsveien og kjør denne til ende. Ta deretter mot Hedrumveien og kjør til Hedrum kirke. Kjør derfra videre til Bedehuset ved Herregårdsbakken i Larvik. Turen hit tar en drøy time. På Bedehuset er det fint å spise lunsj om det passer.

Fra Bedehuset kjør til Haneholmen, og forsett deretter til Melsomvik. Returner derfra til Tønsberg.

Kjøreturen tar totalt ca. to og en halv time. Plottet i Google Maps ser den slik ut:



\* \*

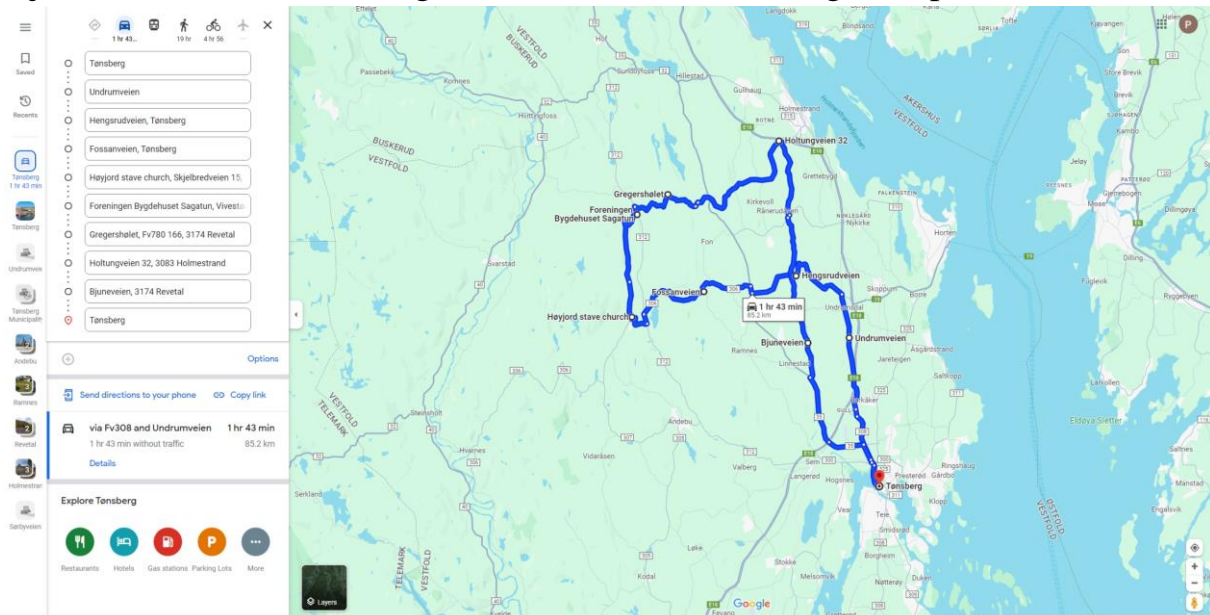
## 9. TUR 7: VIVESTAD - GREGERSHØLET - HOLMESTRAND

(Som nevnt ovenfor; plott før kjøring inn i Google Maps ved å sette inn de veinavn osv. som er *understreket* i kjøreruten som omtales nedenfor.)

Vi starter som ellers i Tønsberg. Kjør mot Barkåker, og ta gamle E18 (Undrumveien) videre nordover i ca. 10 minutter til du kommer til en rundkjøring. Her tar du til venstre inn på vei 306, som etter hvert blir til Hengsrudveien. Kjør den til du kommer til Fv35 omtrent ved Revetal, sving der til høyre. Nesten umiddelbart etter svinger du til venstre inn på Fossanveien (vei 306). Kjør den til du kommer ut på vei 312. Ta den sørover (til venstre) et lite stykke, sving så inn ved Høyjord stavkirke på Skjelbredveien. Følg denne til man kommer ut ved vei 312 igjen ved Bygdehuset Sagatun. Her svinger du til høyre. Så langt har du kjørt i omtrent 45 minutters tid.

Neste kursangiver i Google Maps er nå Gregershølet. Dit kommer man via en smal vei som går opp en bratt og svingete bakke, og som tar deg til Fon i Ramnes. Fortsett til Holtungveien 32, sving der til høyre inn på Sørbyveien. Følg den og du kommer etter hvert til Bjuneveien. Kjør den til ende og returner så til Tønsberg.

Kjøreturen tar ca. en time og 45 minutter. Plottet i Google Maps ser den slik ut:



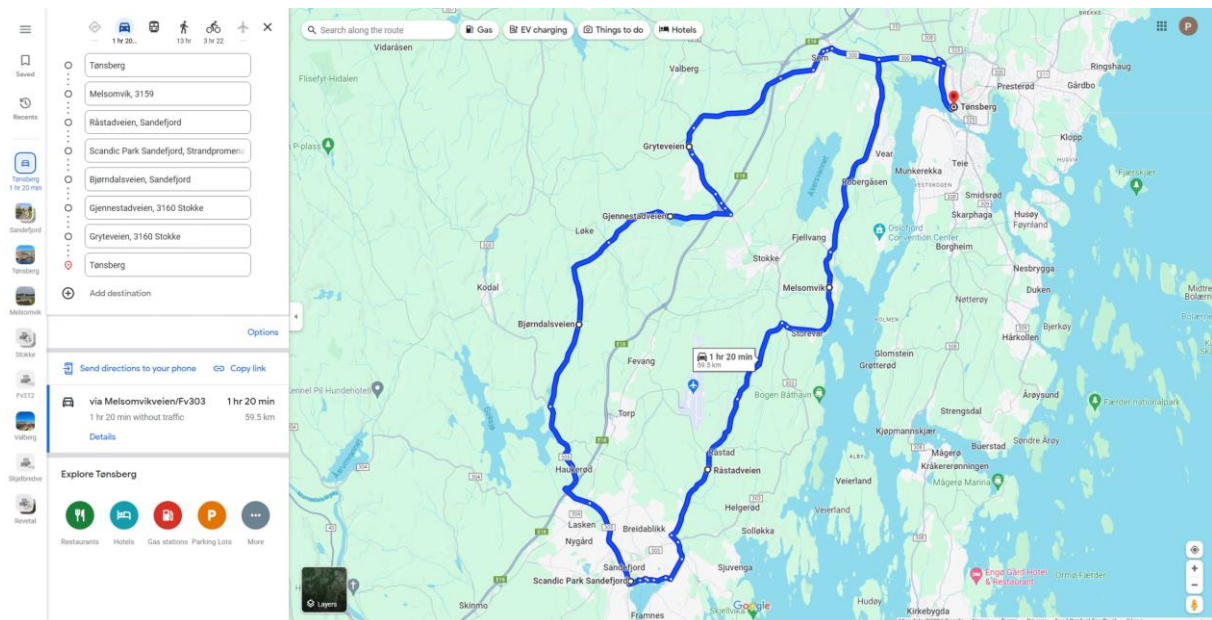
### 10. TUR 8: RÅSTAD – SANDEFJORD – TØNSBERG

(Som nevnt ovenfor; plott før kjøring inn i Google Maps ved å sette inn de veinavn osv. som er *understreket* i kjøreruten som omtales nedenfor.)

Da vi ved tur nr. 8 i Vestfold som omtales. Også her tenker vi start i Tønsberg. Kjør til Melsomvik, og deretter inn på Råstadveien. Neste retningsanviser er enten Scandic Park i Sandefjord (passer bra for frokost) eller Midtåsen Selskapslokale (2-retters varmlunsj pleier å være fantastisk). Merk at hva gjelder Midtåsen kreves det reservasjon (og ofte at man er en litt større gruppe).

Når du skal tilbake mot Tønsberg, kjør mot E-18, men ikke sving inn på den. Ta i stedet først vei 305. Kjør denne til du etter ca. 10 minutter svinger inn på Bjørndalsveien. Kjør denne og fortsett etter hvert på Gjennestadveien. Neste kurspunkt er Gryteveien, deretter kjører du via Dalenveien og tilbake til Tønsberg.

Kjøreturen tar omtrent en time og 20 minutter. Plottet i Google Maps ser den slik ut:



\* \*

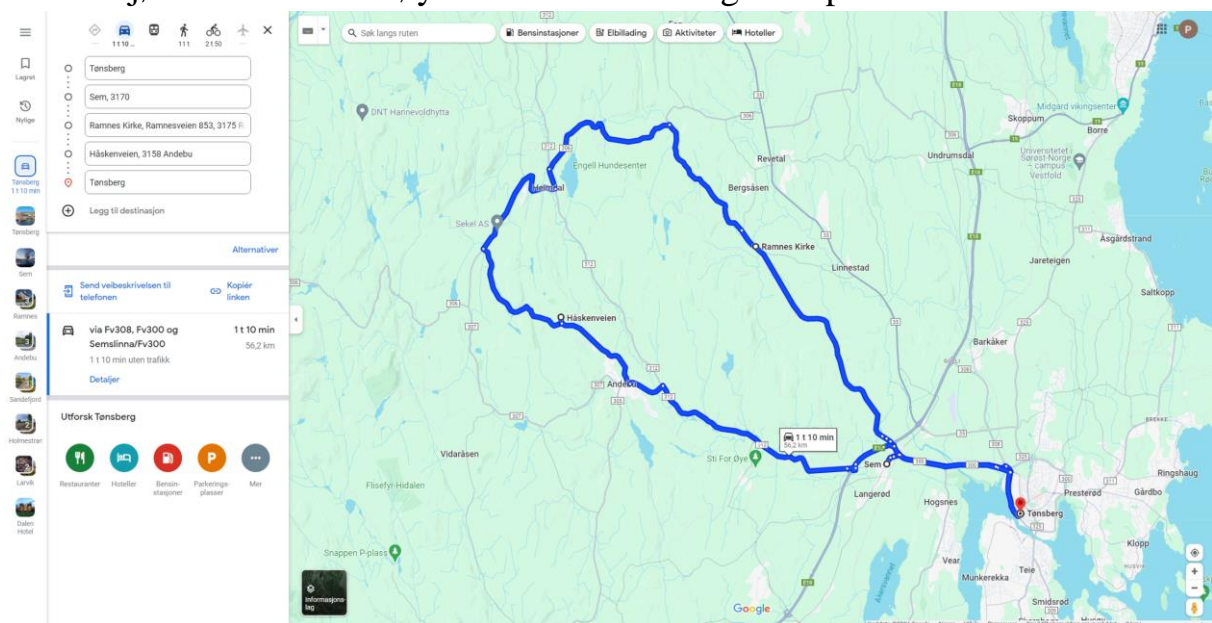
### 11. TUR 9: RAMNES KIRKE – HÅSKEN – SEM

(Som nevnt ovenfor; plott før kjøring inn i Google Maps ved å sette inn de veinavn osv. som er understreket i kjøreruten som omtales nedenfor.)

Også tur nr. 9 har Tønsberg som startposisjon. Kjørt til Sem, fortsett til Ramnesveien. Kjør forbi Ramnes Kirke, ta dernest til venstre etter et par hundre meter. Deretter kjører du på en fin svingete vei i noen minutter til Fossanveien (vei 306). Her svinger du til venstre og kjører mot Høyjord.

Når du kommer til Høyjord, kjør forbi stavkirken. Noen minutter senere svinger du inn til venstre på Håskeneveien. Dette er en fin kjørevei (inntil siste del hvor det blir 60 km og boligområde). Du er nå i Andebu. Ved enden av Håskeneveien tar du til venstre inn på vei 312 og kjører tilbake mot Sem og så til Tønsberg. (Husk at vei 312 er en strekning hvor det ikke er uvanlig med fartskontroller).

Denne kjøreturen tar en drøy time. Plottet i Google Maps ser den slik ut:



\* \*



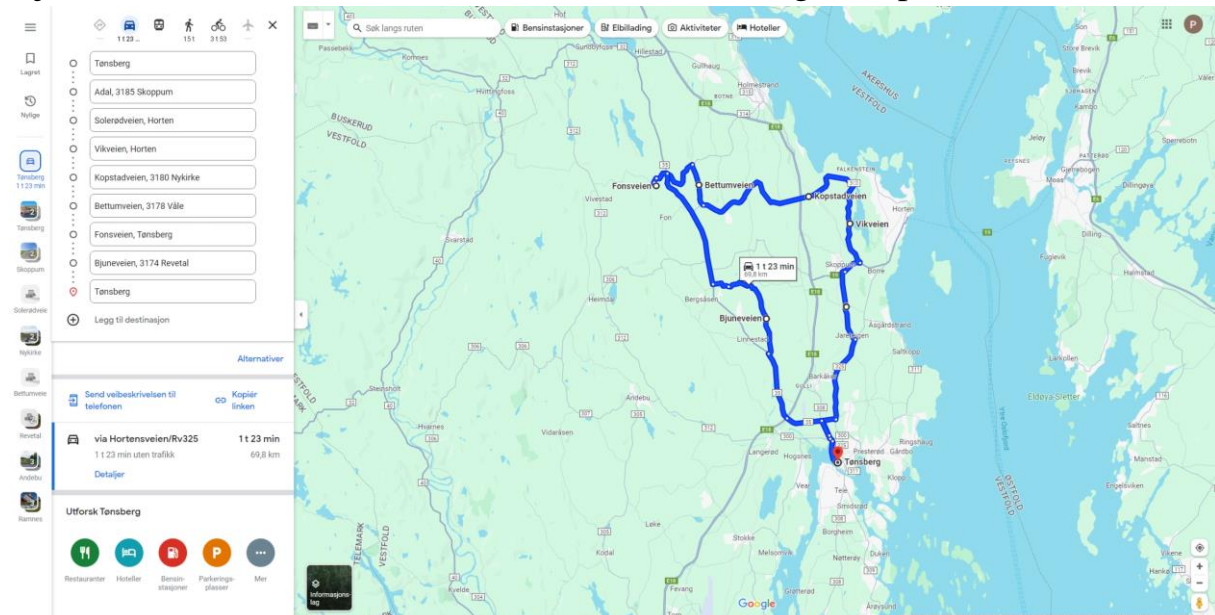
### 12. TUR 10: ADAL – NYKIRKE – UNDRUMSDAL

(Som nevnt ovenfor; plottet før kjøring inn i Google Maps ved å sette inn de veinavn osv. som er understreket i kjøreruten som omtales nedenfor.)

Da er vi fremme ved siste tur i Vestfold som omtales. I likhet med de foregående har den Tønsberg som startposisjon. Kjørt mot Adal og vei 325. Kjør på denne inntil avkjøring til Åsgårdstrand på høyre side passeres. Forsett nå omtrent et par hundre meter og sving til venstre inn på Solerødveien. Om ikke lenge kommer du til et kryss, sving der til høyre inn på Adalsveien. Kjør så denne til Vikveien i Nykirke. Denne kjøres til du kommer til vei 310 (Falkenstenveien). Her tar du til venstre mot Kopstad. Når du har kjørt den i omtrent fem minutter, kommer du til Circle K v/E18. Kjør imidlertid over E-18 og fortsett rett frem på Kopstadveien.

Sving så etter hvert til høyre inn på Bettumveien. Kjør denne veien til du kommer til et kryss. Ta der til venstre, du kommer nå inn på Holtungveien. Kryss etter hvert Fv35 (dvs. kjør rett frem over den) mot Fonsveien. Følg denne veien til du kommer til Fossanveien. Sving der til venstre. Kjør så til via Revetal og Kåpeveien til Bjuneveien og sving der til høyre. Kjør Bjuneveien og deretter tilbake til Tønsberg via Fv35.

Kjøreturen tar omtrent halvannen time. Plottet i Google Maps ser den slik ut:





## **13. TIPS TIL SPISE- OG OVERNATTINGSSTEDER I VESTFOLD**

### **13.1 Innledning**

Det finnes mange steder å spise og overnatte i Vestfold. Under nevnes noen av disse som anses som trygge valg. Jeg understreker at det dreier seg om et utvalg, og at det finnes mange andre bra steder å spise og overnatte i Vestfold.

### **13.2 Spisesteder**

Tønsberg: Esmeralda, Steak, La Pergola, Paparazzi, Kverneriet

Eidsfoss: Gamle Eidsfoss Kro

Tjøme: Engø Gård, Verdens Ende Spiseriet og Den Blå Brygge

Sandefjord: Midtåsen, Brygga 11 og La Scala

Larvik: Bedehuset og Farris Bad

### **13.3 Overnattingssteder**

Tønsberg: Hotel Klubben og Quality Hotel


Tjøme: Engø Gård og Scandic Havna

Sandefjord: Scandic Park og Kong Carl

Larvik: Farris Bad og Quality Hotel Grand

\* \*

**Brygga i Tønsberg m/mange hyggelige restauranter**



\* \*