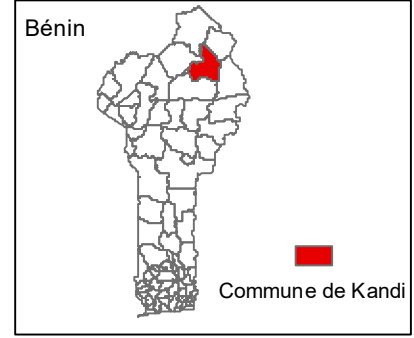
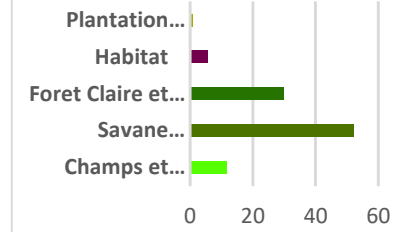


EVOLUTION DE L'OCCUPATION DES TERRES DANS LA COMMUNE DE KANDI

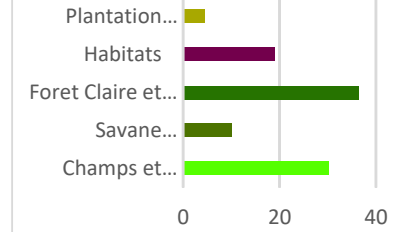
- 1-OCCUPATION DES TERRES EN 2000**
- 2-OCCUPATION DES TERRES EN 2010**
- 3-OCCUPATION DES TERRES EN 2020**
- 4-OCCUPATION DES TERRES EN 2030**



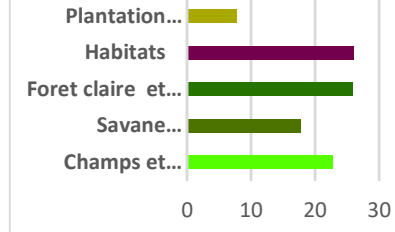
Fréquence en %
(2000)



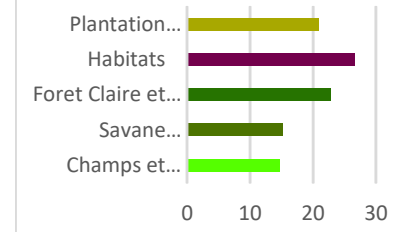
Fréquence en %
(2010)



Fréquence en %
(2020)

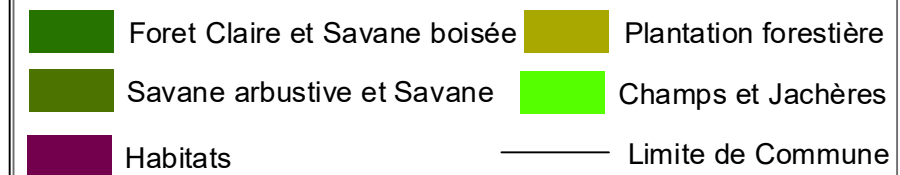
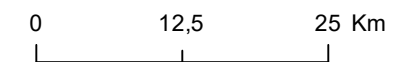


Fréquence en %
(2030)



SUPERFICIE TOTALE DE LA COMMUNE
DE KANDI : 345139 ha 74 a 50 ca

ECHELLE : 1:650 000



Système géodésique : WGS 84
Type de projection : UTM
Zone : 31 N

Source : Images Satellites 7 & 8

Réalisation : HOUESSINON Fifa Névile; Avril 2023.

Filière : GGA-3 (GT)/ENSTP ABOMEY