



महाराष्ट्र शासन

गाव नमुना सात (अधिकार अभिलेख पत्रक)

[महाराष्ट्र जमीन महसुल अधिकार अभिलेख आणि नोंदवह्या (तयार करणे व सुस्थितीत ठेवणे) नियम १९७१ यातील नियम ३,५,६ आणि ७]

गाव :- वारजे (९४४१२७)

तालुका :- हवेली

जिल्हा :- पुणे



PU-ID : 19328921357

भुमापन क्रमांक व उपविभाग ११९/४/२

19328921357

भुधारणा पद्धती भोगवटादार वर्ग -१

शेताचे स्थानीक नाव :

क्षेत्र, एकक व आकारणी	खाते क्र.	भोगवटादाराचे नाव	क्षेत्र	आकार	पो.ख.	फेरफार क्र	कुळ, खंड व इतर अधिकार
क्षेत्राचे एकक हे.आर.चौ.मी.	२७०७	[संपत पन्नालाल मारवाडी]				(२४८७३)	कुळाचे नाव व खंड
		[प्रकाश जगन्नाथ मारणे]				(२४८७३)	
अ) लागवड योग्य क्षेत्र		[अतिल जगन्नाथ मारणे]				(२४८७३)	इतर अधिकार
जिरायत ०.०४.००		----- सामाईक क्षेत्र -----	०.००.००	०			
बागायत -							प्रलंबित फेरफार : नाही.
एकुण	२२३२५	स्नेहा कॉम्प्लेक्स ११९ टॉवर सहकारी	०.०४.००	०.०५		(२४८७३)	
ला.यो. क्षेत्र ०.०४.००		गृहरचना संस्था मर्यादित					शेवटचा फेरफार क्रमांक : २४८७३ व दिनांक : १८/०६/२०२५
ब) पोटखराब क्षेत्र (लागवड अयोग्य)							
वर्ग (अ) -							
वर्ग (ब) -							
एकुण							
पो.ख.क्षेत्र ०.००.००							
एकुण क्षेत्र ०.०४.००							
(अ+ब)							
आकारणी ०.०५							
जुडी किंवा विशेष							
आकारणी							
जुने फेरफार क्र :							सीमा आणि भुमापन चिन्हे :

सदर सर्व्हे हा नगर भुमापन हद्दीत आहे.



हा गाव नमुना क्रमांक १८/०६/२०२५-१०:५९:०८ PM रोजी डिजिटल स्वाक्षरीत केला आहे व गाव नमुना क्रमांक १२ चा डेटा स्वयंप्रमाणित असल्यामुळे ७/१२ अभिलेखावर वर कोणत्याही सही शिक्क्याची आवश्यकता नाही.

७/१२ डाउनलोड दि. : २४-०६-२०२५ : १५:४९:५५ PM. वैधता पडताळणीसाठी <https://digitalsatbara.mahabhumi.gov.in/dsk/> या संकेत स्थळावर जाऊन 2507100001572583 हा क्रमांक वापरावा.

पृष्ठ क्र. १/२

Digital Signature



महाराष्ट्र शासन

गाव नमुना सात (अधिकार अभिलेख पत्रक)

[महाराष्ट्र जमीन महसुल अधिकार अभिलेख आणि नोंदवह्या (तयार करणे व सुस्थितीत ठेवणे) नियम १९७१ यातील नियम ३,५,६ आणि ७]

गाव :- वारजे (९४४९२७)

तालुका :- हवेली

जिल्हा :- पुणे



PJ-ID : 26706854288

भूमापन क्रमांक व उपविभाग ११९/४/१३

26706854288

भुधारणा पद्धती भोगवटादार वर्ग -१		शेताचे स्थानीक नाव :					
क्षेत्र, एकक व आकारणी	खाते क्र.	भोगवटादाराचे नाव	क्षेत्र	आकार	पो.ख.	फेरफार क्र	कुळ, खंड व इतर अधिकार
क्षेत्राचे एकक हे.आर.चौ.मी	२७१९	[रणजित बाबूलाल मारवाडी]				(२४८७३)	कुळाचे नाव व खंड
अ) लागवड योग्य क्षेत्र	२२३२५	स्नेहा कॉम्प्लेक्स ११९ टॉवर सहकारी	०.०२.००	०.०२		(२४८७३)	इतर अधिकार
जिरायत	०.०२.००	गृहरचना संस्था मर्यादित					
बागायत	-						प्रलंबित फेरफार : नाही.
एकुण							शेवटचा फेरफार क्रमांक : २४८७३ व दिनांक : १८/०६/२०२५
ला.यो. क्षेत्र	०.०२.००						
ब) पोटखराब क्षेत्र (लागवड अयोग्य)							
वर्ग (अ)	-						
वर्ग (ब)	-						
एकुण							
पो.ख.क्षेत्र	०.००.००						
एकुण क्षेत्र (अ+ब)	०.०२.००						
आकारणी	०.०२						
जुडी किंवा विशेष आकारणी							
जुने फेरफार क्र :							सीमा आणि भुमापन चिन्हे :

सदर सर्व्हे हा नगर भूमापन हद्दीत आहे.



हा गाव नमुना क्रमांक ७ दिनांक १८/०६/२०२५:१०:५७:३६ PM रोजी डिजिटल स्वाक्षरीत केला आहे व गाव नमुना क्रमांक १२ चा डेटा स्वयंप्रमाणित असल्यामुळे ७/१२ अगिलेखावर वर कोणत्याही सही शिक्क्याची आवश्यकता नाही.

७/१२ डाउनलोड दि.: २४-०६-२०२५ : १४:५५:५६ PM. वैधता पडताळणीसाठी <https://digitalstbaramahaburni.gov.in/dsr/> या संकेत स्थळावर जाऊन 2507100001572582 हा क्रमांक वापरावा.

पृष्ठ क्र. १/२





महाराष्ट्र शासन

गाव नमुना सात (अधिकार अभिलेख पत्रक)

[महाराष्ट्र जमीन महसुल अधिकार अभिलेख आणि नोंदवह्या (तयार करणे व सुस्थितीत ठेवणे) नियम १९७१ यातील नियम ३,५,६ आणि ७]

गाव :- वारजे (९४४१२७)

तालुका :- हवेली

जिल्हा :- पुणे



PJ-ID : 25400464357

भुमापन क्रमांक व उपविभाग

११९/४/३

25400464357

भुधारणा पद्धती

भोगवटादार वर्ग -१

शेताचे स्थानीक नाव :

क्षेत्र, एकक व आकारणी	खाते क्र.	भोगवटादाराचे नाव	क्षेत्र	आकार	पो.ख.	फेरफार क्र	कुल, खंड व इतर अधिकार
क्षेत्राचे एकक हे.आर.चौ.मी	२७०९	[प्रकाश जगन्नाथ मारणे] [अनिल जगन्नाथ मारणे]				(२४८७३) (२४८७३)	कुळाचे नाव व खंड
अ) लागवड योग्य क्षेत्र		-----सामाईक क्षेत्र-----	०.००.००	०			इतर अधिकार
जिरायत ०.०२.००							
बागायत -	२२३२५	स्नेहा कॉम्प्लेक्स ११९ टॉवर सहकारी	०.०२.००	०.०३		(२४८७३)	प्रलंबित फेरफार : नाही.
एकुण		गृहरचना संस्था मर्यादित					
ला.यो. क्षेत्र ०.०२.००							शेवटचा फेरफार क्रमांक : २४८७३ व दिनांक : १८/०६/२०२५
ब) पोटखराब क्षेत्र (लागवड अयोग्य)							
वर्ग (अ) -							
वर्ग (ब) -							
एकुण							
पो.ख.क्षेत्र ०.००.००							
एकुण क्षेत्र ०.०२.०० (अ+ब)							
आकारणी ०.०३							
जुडी किंवा विशेष आकारणी							
जुने फेरफार क्र : (२२३७९)							सीमा आणि भुमापन चिन्हे :

सदर सर्व्हे हा नगर भूमापन हद्दीत आहे.



हा गाव नमुना क्रमांक ७ दिनांक १८/०६/२०२५:११:००:३८ PM रोजी डिजिटल स्वाक्षरीत केला आहे व गाव नमुना क्रमांक १२ चा डेटा स्वयंप्रमाणित असल्यामुळे ७/१२ अभिलेखावर वर कोणत्याही सही शिकव्याची आवश्यकता नाही.

७/१२ डाउनलोड दि. २४-०६-२०२५ : १५:५९:५८ PM. वैधता पडताळणीसाठी <https://digitalstara.mahabhumi.gov.in/dsl/> या संकेत स्थळावर जाऊन 2507100001572584 हा क्रमांक वापरावा.

पृष्ठ क्र. १/२





महाराष्ट्र शासन

गाव नमुना सात (अधिकार अभिलेख पत्रक)

[महाराष्ट्र जमीन महसुल अधिकार अभिलेख आणि नोंदवद्दा (तयार करणे व सुस्थितीत ठेवणे) नियम १९७१ यातील नियम ३,५,६ आणि ७]

गाव :- वारजे (९४४९२७)

तालुका :- हवेली

जिल्हा :- पुणे



PJ-ID : 22856864684

भूमापन क्रमांक व उपविभाग ११९/४/४

22856864684

भूधारणा पद्धती भोगवटादार वर्ग -१

शेताचे स्थानीक नाव :

क्षेत्र, एकक व आकारणी	खाते क्र.	भोगवटादाराचे नाव	क्षेत्र	आकार	पो.ख.	फेरफार क्र	कुळ, खंड व इतर अधिकार
क्षेत्राचे एकक हे.आर.चौ.मी	२७०९	[प्रकाश जगन्नाथ मारणे]				(२४८७३)	कुळाचे नाव व खंड
		[अतिल जगन्नाथ मारणे]				(२४८७३)	
अ) लागवड योग्य क्षेत्र		-----सामाईक क्षेत्र-----	०.००.००	०			इतर अधिकार
जिरायत ०.०५.००							
बागायत -	२२३२५	स्नेहा कॉम्प्लेक्स ११९ टॉवर सहकारी	०.०५.००	०.०७		(२४८७३)	प्रलंबित फेरफार : नाही.
एकुण		गृहरचना संस्था मर्यादित					
ला.यो.क्षेत्र ०.०५.००							शेवटचा फेरफार क्रमांक : २४८७३ व दिनांक : १८/०६/२०२५
ब) पोटखराब क्षेत्र							
(लागवड अयोग्य)							
वर्ग (अ) -							
वर्ग (ब) -							
एकुण							
पो.ख.क्षेत्र ०.००.००							
एकुण क्षेत्र ०.०५.००							
(अ+ब)							
आकारणी ०.०७							
जुडी किया विशेष							
आकारणी							
जुने फेरफार क्र :							सीमा आणि भूमापन चिन्हे :

सदर सर्व्हे हा नगर भूमापन हद्दीत आहे.



हा गाव नमुना क्रमांक ७ दिनांक १८/०६/२०२५:१९:०२:१३ PM रोजी डिजिटल स्वाक्षरीत केला आहे व गाव नमुना क्रमांक १२ चा डेटा स्वयंप्रमाणित असल्यामुळे ७/१२ अभिलेखावर वर कोणत्याही सही शिक्क्याची आवश्यकता नाही

७/१२ डाउनलोड दि. ०२४-०६-२०२५ : १५:५६:४४ PM वेळता पडताळणीसाठी <https://digitalsebar.mahachurn.gov.in/dsa/> या संकेत स्थळावर जाऊन 2507100001572585 हा क्रमांक वापरावा.

पृष्ठ क्र. १/२

Digital Seal



महाराष्ट्र शासन

गाव नमुना सात (अधिकार अभिलेख पत्रक)

[महाराष्ट्र जमीन महसुल अधिकार अभिलेख आणि नोंदवह्या (तयार करणे व सुस्थितीत ठेवणे) नियम १९७१ यातील नियम ३,५,६ आणि ७]

गाव :- वारजे (१४४९२७)

तालुका :- हवेली

जिल्हा :- पुणे



PJ-ID : 13341869831

भूमापन क्रमांक व उपविभाग

१९९४/५अ

13341869831

भूधारणा पद्धती भोगवटादार वर्ग -१		शेताचे स्थानीक नाव :					
क्षेत्र, एकक व आकारणी	खाते क्र.	भोगवटादाराचे नाव	क्षेत्र	आकार	पो.ख.	फेरफार क्र	कुळ, खंड व इतर अधिकार
क्षेत्राचे एकक हे.आर.चौ.मी	२७९०	[संपत पन्नालाल मारवाडी]				(२४८७३)	कुळाचे नाव व खंड
अ) लागवड योग्य क्षेत्र	२२३२५	स्नेहा कॉम्प्लेक्स १९९ टॉवर सहकारी	०.०४.००	०.०६		(२४८७३)	इतर अधिकार
जिरायत	०.०४.००	गृहरचना संस्था मर्यादित					प्रलंबित फेरफार : नाही.
बागायत	-						शेवटचा फेरफार क्रमांक : २४८७३ व दिनांक : १८/०६/२०२५
एकुण							
ला.यो. क्षेत्र	०.०४.००						
ब) पोटखराब क्षेत्र (लागवड अयोग्य)							
वर्ग (अ)	-						
वर्ग (ब)	-						
एकुण							
पो.ख.क्षेत्र	०.००.००						
एकुण क्षेत्र	०.०४.००						
(अ+ब)							
आकारणी	०.०६						
जुडी किंवा विशेष							
आकारणी							
जुने फेरफार क्र : (२९८८५)							सीमा आणि भूमापन चिन्हे :

सदर सर्व्हे हा नगर भूमापन हद्दीत आहे.



हा गाव नमुना क्रमांक १८/०६/२०२५:१९:०४:०३ PM रोजी डिजिटल स्वाक्षरीत केला आहे व गाव नमुना क्रमांक १२ चा डेटा स्वयंप्रमाणित असल्यामुळे ७/१२ अमिनेखावर वर कोणत्याही सही शिक्क्याची आवश्यकता नाही.

७/१२ डाउनलोड दि. : २४-०६-२०२५ : १८:०९:२४ PM. वेबला पडताळणीसाठी <https://digitalisatara.mahabhurn.gov.in/dsk/> या संकेत स्थळावर जाऊन 2507100001572586 हा क्रमांक वापरावा.

पृष्ठ क्र. १/२

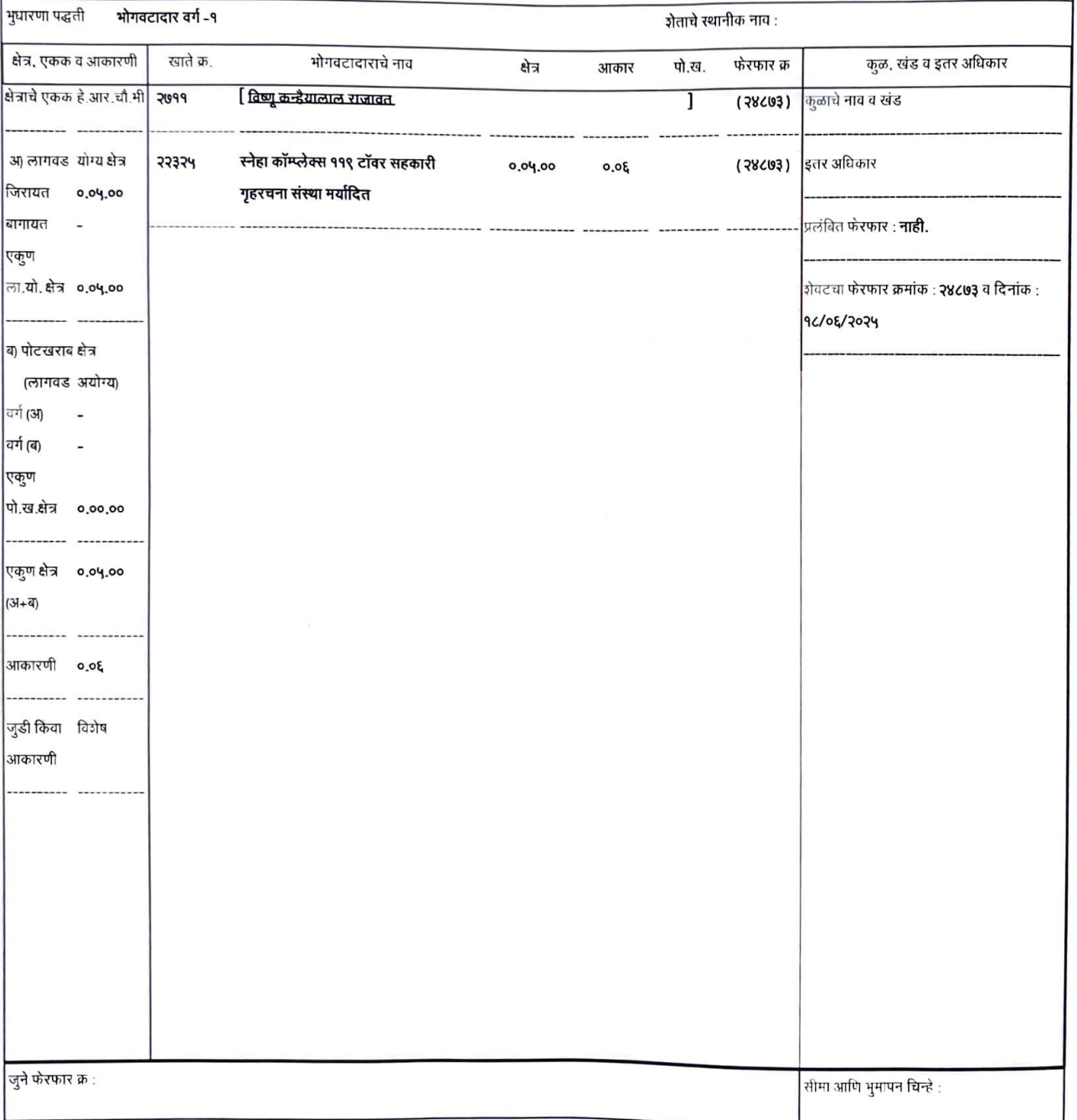




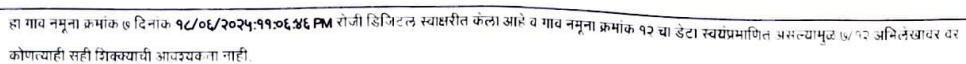
[महाराष्ट्र जमीन महसुल अधिकार अभिलेख आणि नोंदवह्या (तयार करणे व सुस्थितीत ठेवणे) नियम १९७१ यातील नियम ३,५,६ आणि ७]

जिल्हा :- पुणे

15937381239



सदर सर्व्हे हा नगर भूमापन हद्दीत आहे.



डा. १२ डाउनलोड दि. २४-०६-२०२० १८:१३:०६ PM, वेबसाइटताळणीसाठी <https://digitalsatbara.mahachurn.gov.in/dsl/> या संकेत स्थळावर जाऊन 2507100001572587 ही क्रमांक वापरावा.

पृष्ठ क्र. १/२





महाराष्ट्र शासन

गाव नमुना सात (अधिकार अभिलेख पत्रक)

[महाराष्ट्र जमीन महसुल अधिकार अभिलेख आणि नोंदवह्या (तयार करणे व सुस्थितीत ठेवणे) नियम १९७१ यातील नियम ३,५,६ आणि ७]

गाव :- वारजे (९४४९२७)

तालुका :- हवेली

जिल्हा :- पुणे



PJ-ID : 19976233499

भूमापन क्रमांक व उपविभाग ११९/४/६

19976233499

भुधारणा पद्धती		भोगवटादार वर्ग -१		शेताचे स्थानीक नाव :			
क्षेत्र, एकक व आकारणी	खाते क्र.	भोगवटादाराचे नाव	क्षेत्र	आकार	पो.ख.	फेरफार क्र	कुळ, खंड व इतर अधिकार
क्षेत्राचे एकक हे.आर.चौ.मी	२७९२	[हिरालाल श्रावण रजपूत]				(२४८७३)	कुळाचे नाव व खंड
अ) लागवड योग्य क्षेत्र	२२३२५	स्नेहा कॉम्प्लेक्स ११९ टॉवर सहकारी	०.०२.००	०.०३		(२४८७३)	इतर अधिकार
जिरायत ०.०२.००		गृहरचना संस्था मर्यादित					
बागायत -							प्रलंबित फेरफार : नाही.
एकुण							
ला.यो. क्षेत्र ०.०२.००							शेवटचा फेरफार क्रमांक : २४८७३ व दिनांक : १८/०६/२०२५
ब) पोटखराब क्षेत्र (लागवड अयोग्य)							
वर्ग (अ) -							
वर्ग (ब) -							
एकुण							
पो.ख.क्षेत्र ०.००.००							
एकुण क्षेत्र ०.०२.०० (अ+ब)							
आकारणी ०.०३							
जुडी किंवा विशेष आकारणी							
जुने फेरफार क्र :							सीमा आणि भूमापन चिन्हे :

सदर सर्व्हे हा नगर भूमापन हद्दीत आहे.



हा गाव नमुना क्रमांक ७ दिनांक १८/०६/२०२५ ११:०८:२२ PM रोजी डिजिटल स्वाक्षरीत केला आहे व गाव नमुना क्रमांक १२ या डेटा स्वयंप्रमाणित असल्यामुळे ७/१२ अभिलेखावर वर कोणत्याही सही शिक्क्याची आवश्यकता नाही.

७/१२ डायनलोड दि. २४.०६.२०२५ १८:५४:०३ PM. वेबसाईट पडताळणीसाठी <https://digitalstara.mahatrust.gov.in/dsl/> या संकेत स्थळावर जाऊन 2507100001572588 हा क्रमांक वापरावा.

पृष्ठ क्र. १/२

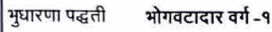




[महाराष्ट्र जमीन महसुल अधिकार अभिलेख आणि नोंदवह्या (तयार करणे व सुस्थितीत ठेवणे) नियम १९७१ यातील नियम ३,५,६ आणि ७]

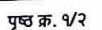
जिल्हा :- पुणे

34939765168



शेताचे स्थानीक नाव :

सदर सर्व्हे हा नगर भूमापन हद्दीत आहे.





महाराष्ट्र शासन

गाव नमुना सात (अधिकार अभिलेख पत्रक)

[महाराष्ट्र जमीन महसुल अधिकार अभिलेख आणि नोंदवह्या (तयार करणे व सुस्थितीत ठेवणे) नियम १९७१ यातील नियम ३,५,६ आणि ७]

गाव :- वारजे (१४४१२७)

तालुका :- हवेली

जिल्हा :- पुणे



PJ-ID : 16869513166

भूमापन क्रमांक व उपविभाग ११९/४/८

16869513166

भुधारणा पद्धती भोगवटादार वर्ग - १		शेताचे स्थानीक नाव :					
क्षेत्र, एकक व आकारणी	खाते क्र.	भोगवटादाराचे नाव	क्षेत्र	आकार	पो.ख.	फेरफार क्र	कुळ, खंड व इतर अधिकार
क्षेत्राचे एकक हे.आर.चौ.मी	२७१४	[राजेंद्र श्रावण रजपूत]				(२४८७३)	कुळाचे नाव व खंड
अ) लागवड योग्य क्षेत्र	२२३२५	स्नेहा कॉम्प्लेक्स ११९ टॉवर सहकारी	०.०५.००	०.०६		(२४८७३)	इतर अधिकार
जिरायत ०.०५.००		गृहरचना संस्था मर्यादित					
बागायत -							प्रलंबित फेरफार : नाही.
एकुण							
ला.यो. क्षेत्र ०.०५.००							शेवटचा फेरफार क्रमांक : २४८७३ व दिनांक : १८/०६/२०२५
ब) पोटखराब क्षेत्र (लागवड अयोग्य)							
वर्ग (अ) -							
वर्ग (ब) -							
एकुण							
पो.ख.क्षेत्र ०.००.००							
एकुण क्षेत्र ०.०५.०० (अ+ब)							
आकारणी ०.०६							
जुडी किंवा विशेष आकारणी							
जुने फेरफार क्र : (२१८८५)							सीमा आणि भूमापन चिन्हे :

सदर सर्व्हे हा नगर भूमापन हद्दीत आहे.



हा गाव नमुना क्रमांक १८/०६/२०२५:११:१३:२२ PM रोजी डिजिटल स्वाक्षरीत केला आहे व गाव नमुना क्रमांक १२ चा डेटा स्वयंप्रमाणित असल्यामुळे ७/१२ अभिलेखावर वर कोणत्याही सही/शिकण्याची आवश्यकता नाही

७/१२ डाउनलोड दि : २४-०६-२०२५ : १८:१६:३८ PM. वेबसाइट प्लॅटफॉर्मसाठी <https://digitalsatara.mahabhumi.gov.in/dsr/> या संकेत स्थळावर जाऊन 2507100001572590 हा क्रमांक वापरावा.

पृष्ठ क्र. १/२

Digitized by



महाराष्ट्र शासन

गाव नमुना सात (अधिकार अभिलेख पत्रक)

[महाराष्ट्र जमीन महसुल अधिकार अभिलेख आणि नोंदवह्या (तयार करणे व सुस्थितीत ठेवणे) नियम १९७१ यातील नियम ३,५,६ आणि ७]

गाव :- वारजे (९४४९२७)

तालुका :- हवेली

जिल्हा :- पुणे



PJ-ID : 32347482730

भूमापन क्रमांक व उपविभाग ११९/४/९

32347482730

भूधारणा पद्धती भोगवटादार वर्ग - १

शेताचे स्थानीक नाव :

क्षेत्र, एकक व आकारणी	खाते क्र.	भोगवटादाराचे नाव	क्षेत्र	आकार	पो.ख.	फेरफार क्र	कुळ, खंड व इतर अधिकार
क्षेत्राचे एकक हे.आर.चौ.मी	२७९५	[गोविंद मुकट रजपूत]				(२४८७३)	कुळाचे नाव व खंड
अ) लागवड योग्य क्षेत्र	२२३२५	स्नेहा कॉम्प्लेक्स ११९ टॉवर सहकारी	०.०५.००	०.०६		(२४८७३)	इतर अधिकार
जिरायत ०.०५.००		गृहरचना संस्था मर्यादित					प्रलंबित फेरफार : नाही.
बागायत -							शेवटचा फेरफार क्रमांक : २४८७३ व दिनांक : १८/०६/२०२५
एकुण							
ला.यो. क्षेत्र ०.०५.००							
ब) पोटखराब क्षेत्र (लागवड अयोग्य)							
वर्ग (अ) -							
वर्ग (ब) -							
एकुण							
पो.ख.क्षेत्र ०.००.००							
एकुण क्षेत्र ०.०५.०० (अ+ब)							
आकारणी ०.०६							
जुडी किंवा विशेष आकारणी							
जुने फेरफार क्र :							सीमा आणि भूमापन चिन्हे :

सदर सर्व्हे हा नगर भूमापन हद्दीत आहे.



हा गाव नमुना क्रमांक ७ दिनांक १८/०६/२०२५-११:१५:०२ PM रोजी डिजिटल स्वाक्षरीत केला आहे व गाव नमुना क्रमांक ५२ चा डेटा स्वयंप्रमाणित असल्यामुळे ७/१२ अभिलेखावर वर कोणत्याही सही शिक्क्याची आवश्यकता नाही.

७/१२ डाउनलोड दि. : २४-०६-२०२५ : १८:५८:५९ PM, वेबसाईट पडताळणीसाठी <https://digitalsaltwater.mahachurn.gov.in/dsr/> या संकेत स्थळावर जाऊन 2507100001572591 हा क्रमांक वापरावा.

पृष्ठ क्र. १/२





महाराष्ट्र शासन

गाव नमुना सात (अधिकार अभिलेख पत्रक)

[महाराष्ट्र जमीन महसुल अधिकार अभिलेख आणि नोंदवह्या (तयार करणे व सुस्थितीत ठेवणे) नियम १९७१ यातील नियम ३,५,६ आणि ७]

गाव :- वारजे (९४४९२७)

तालुका :- हवेली

जिल्हा :- पुणे



PJ-D : 38962727927

भुमापन क्रमांक व उपविभाग ९९९/४/१०

38962727927

भुधारणा पद्धती भोगवटादार वर्ग - १

शेताचे स्थानीक नाव :

क्षेत्र, एकक व आकारणी	खाते क्र.	भोगवटादाराचे नाव	क्षेत्र	आकार	पो.ख.	फेरफार क्र	कुळ, खंड व इतर अधिकार
क्षेत्राचे एकक हे.आर.ची.मी	२७९६	[प्रताप बलराम रजपूत]				(२४८७३)	कुळाचे नाव व खंड
अ) लागवड योग्य क्षेत्र	२२३२५	स्नेहा कॉम्प्लेक्स १९९ टॉवर सहकारी	०.०५.००	०.०६		(२४८७३)	इतर अधिकार
जिरायत ०.०५.००		गृहरचना संस्था मर्यादित					
बागायत -							प्रलंबित फेरफार : नाही.
एकुण							शेवटचा फेरफार क्रमांक : २४८७३ व दिनांक : १८/०६/२०२५
ला.यो. क्षेत्र ०.०५.००							
ब) पोटखराब क्षेत्र (लागवड अयोग्य)							
वर्ग (अ) -							
वर्ग (ब) -							
एकुण							
पो.ख.क्षेत्र ०.००.००							
एकुण क्षेत्र ०.०५.०० (अ+ब)							
आकारणी ०.०६							
जुडी किंवा विशेष आकारणी							
जुने फेरफार क्र :							सीमा आणि भुमापन चिन्हे :

सदर सर्व्हे हा नगर भुमापन हद्दीत आहे.



हा गाव नमुना क्रमांक ७ दिनांक १८/०६/२०२५ १०:५९:५२ PM रोजी डिजिटल स्वाक्षरीत केला आहे व गाव नमुना क्रमांक १२ चा डेटा स्वयंप्रमाणित असल्यामुळे ७/१२ अभिलेखावर वर

कोणत्याही सही शिकण्याची आवश्यकता नाही

७/१२ हा खमलौड दि. २७-०६-२०२५ १५:४७:१० PM येथे पडताळणीसाठी <https://digitalsatbara.mahachurn.gov.in/dsa/> या संकेत स्थळावर लॉगिन 2507100001572579 ही क्रमांक

वापराचा.

पृष्ठ क्र. १/२

Digitalsatbara





महाराष्ट्र शासन

गाव नमुना सात (अधिकार अभिलेख पत्रक)

[महाराष्ट्र जमीन महसुल अधिकार अभिलेख आणि नोंदवह्या (तयार करणे व सुस्थितीत ठेवणे) नियम १९७१ यातील नियम ३,५,६ आणि ७]

गाव :- वारजे (१४४१२७)

तालुका :- हवेली

जिल्हा :- पुणे



PJ-ID : 15909846306

भूमापन क्रमांक व उपविभाग ११९/४/११

15909846306

भूधारणा पद्धती भोगवटादार वर्ग -१

शेताचे स्थानीक नाव :

क्षेत्र, एकक व आकारणी	खाते क्र.	भोगवटादाराचे नाव	क्षेत्र	आकार	पो.ख.	फेरफार क्र	कुळ, खंड व इतर अधिकार
क्षेत्राचे एकक हे.आर.चौ.मी	२७९७	[रतन श्रावण रजपूत]				(२४८७३)	कुळाचे नाव व खंड
अ) लागवड योग्य क्षेत्र	२२३२५	स्नेहा कॉम्प्लेक्स ११९ टॉवर सहकारी	०.०५.००	०.०५		(२४८७३)	इतर अधिकार
जिरायत	०.०५.००	गृहरचना संस्था मर्यादित					प्रलंबित फेरफार : नाही.
बागायत	-						शेवटचा फेरफार क्रमांक : २४८७३ व दिनांक : १८/०६/२०२५
एकुण							
ला.यो. क्षेत्र	०.०५.००						
ब) पोटखराब क्षेत्र (लागवड अयोग्य)							
वर्ग (अ)	-						
वर्ग (ब)	-						
एकुण							
पो.ख.क्षेत्र	०.००.००						
एकुण क्षेत्र	०.०५.००						
(अ+ब)							
आकारणी	०.०५						
जुडी किंवा विशेष आकारणी							
जुने फेरफार क्र :							सीमा आणि भूमापन चिन्हे :

सदर सर्व्हे हा नगर भूमापन हद्दीत आहे.



हा गाव नमुना क्रमांक १८/०६/२०२५:१०:५३:२२ PM रोजी डिजिटल स्वाक्षरीत केला आहे व गाव नमुना क्रमांक १२ चा डेटा स्वयंप्रमाणित असल्यामुळे ७/१२ अगिलेखावर वर कोणत्याही सही शिक्क्याची आवश्यकता नाही.

७/१२ डाउनलोड दि. : २४-०६-२०२५ : १५:४४:३८ PM. वेबसाइट पडताळणीसाठी <https://digitalsatbara.mahabhum.gov.in/ds#/> या संकेत स्थळावर जाऊन 2507100001572580 हा क्रमांक वापरावा.

पृष्ठ क्र. १/२





महाराष्ट्र शासन

गाव नमुना सात (अधिकार अभिलेख पत्रक)

[महाराष्ट्र जमीन महसुल अधिकार अभिलेख आणि नोंदबद्धा (तयार करणे व सुस्थितीत ठेवणे) नियम १९७१ यातील नियम ३, ५, ६ आणि ७]

गाव :- वारजे (१४४१२७)

तालुका :- हवेली

जिल्हा :- पुणे



PJ-ID : 27992746782

भूमापन क्रमांक व उपविभाग

११९/४/१२

27992746782

भुधारणा पद्धती

भोगवटादार वर्ग -१

शेताचे स्थानीक नाव :

क्षेत्र, एकक व आकारणी	खाते क्र.	भोगवटादाराचे नाव	क्षेत्र	आकार	पो.ख.	फेरफार क्र.	कुळ, खंड व इतर अधिकार
क्षेत्राचे एकक हे.आर.ची.मी.	२७१८	[अजय हिरा रजपूत [अ.पा.क.हिरा आवण रजपूत				(२४८७३) (२४८७३)	कुळाचे नाव व खंड
अ) लागवड योग्य क्षेत्र		----- सामाईक क्षेत्र -----	०.००.००	०			इतर अधिकार
जिरायत ०.०७.००							
बागायत -	२२३२५	स्नेहा कॉम्प्लेक्स ११९ टॉवर सहकारी	०.०७.००	०.०७		(२४८७३)	प्रलंबित फेरफार : नाही.
एकुण		गृहरचना संस्था मर्यादित					
ला.यो. क्षेत्र ०.०७.००							शेवटचा फेरफार क्रमांक : २४८७३ व दिनांक : १८/०६/२०२५
ब) पोटखराब क्षेत्र (लागवड अयोग्य)							
वर्ग (अ) -							
वर्ग (ब) -							
एकुण							
पो.ख.क्षेत्र ०.००.००							
एकुण क्षेत्र ०.०७.००							
(अ+ब)							
आकारणी ०.०७							
जुडी किया विशेष							
आकारणी							
जुने फेरफार क्र :							सीमा आणि भूमापन चिन्हे :

सदर सर्व्हे हा नगर भूमापन हद्दीत आहे.



हा गाव नमुना क्रमांक ७ दिनांक १८/०६/२०२५ १०:५५:४३ PM रोजी डिजिटल स्वाक्षरीत केला आहे व गाव नमुना क्रमांक १२ चा डेटा स्वयंप्रमाणित असल्या मुळे ७/१२ अनिलखावर वर कोणत्याही सही शिक्क्याची आवश्यकता नाही.

७/१२ डाउनलोड दि. २४-०६-२०२५ १५:४५:२५ PM वैधता पडताळणीसाठी <https://digitalsatthar.mahabhumi.gov.in/dsa/> या संकेत स्थळावर जाऊ न 2507100001572581 हा क्रमांक वापरावा.

पृष्ठ क्र. १/२

