

Самара



Структура

A detailed map of a city, likely St. Petersburg, Russia, showing a river (Neva) flowing through it. The map includes urban areas with street grids, green parks, and water bodies. The title 'Структура' is overlaid on the top right of the map.

1. Общая информация
2. История и окружение
3. Религия
4. Достопримечательности
5. Транспорт
6. Образование

Общая информация

- Город основан в 1586 г.
- Девятый по величине город России
- Административный, индустриальный центр Приволжского федерального округа
- Поездом из Москвы: 16 часов
- Около 1.4 миллиона жителей
- Расположен на реке Волга



Общая информация




- Зима: холодная и долгая
- Лето: тёплое и сухой
- Известные люди:
 - Лев Толстой
 - Алексей Толстой
 - Максим Горки



История и окружение

- Во времени советского союза город назывался Куйбышев (в чате бывшего политика Валериан Владимирович Куйбишев)
- Ульяновск: мемориальный центр, выставки замолётов
- Тольятти: много замков



Религия

Многоконфессиональный город

- Русская православная церковь
- Старообрядческая церковь
- Католическая конфессия
- Протестантские
- Ислам
- Иудаизм



Достопримечательности

1) Пивоваренный завод “Жагулёвское пиво”:

- Один из старейших пивоваренных заводов России
- Был построен в 1881 году Автриским Альфредом Фердинандовичем фон Вакано




Достопримечательности

- 2) Монумент славы в честь огромных заслуг рабочих авиапромышленности куйбычева, внёсших большой вклад в победу в Великой отечественной войне



Достопримечательности


3) Город футбола (мировой чемпионат 2018)



ПФС Крылья Советов Самара

Достопримечательности

4) Сталинский бункер (построен в 1942 г.)



Достопримечательности

5) С 1940 до 1960: центр фотографического искусства



Достопримечательности

6) Памятник Союз



Транспорт

- Железнодорожный вокзал
- Метро
- Аэропорт
- Автобусный вокзал
- Трамвай



Образование

Один из крупнейших центр науков:
27 университетов, 80 институтов

