

PREALPI



Bollettino Valanghe N. 285/2025 del 19/12/2025 ore 14.00

Validità 48 ore prossima emissione 20/12/2025

A cura del Servizio METEOMONT dell'ARMA dei CARABINIERI

In collaborazione con Servizio Meteorologico dell'Aeronautica militare

SITUAZIONE alle 14:00 del 19/12/2025

SITUAZIONE TIPO: freddo su caldo / caldo su freddo.



Quota neve (mslm)	Nord		Sud
	1600		1900

Altezza Neve (cm)	Neve al suolo	Neve Fresca	Quota (mslm)
	20	03	1828

VALANGHE OSSERVATE: Nessuna valanga.

PREVISIONI 20/12/2025

GRADO DI PERICOLO: DEBOLE 1

SITUAZIONE TIPO: passaggio da poca a molta neve.



MANTO NEVOSO: La stabilità del manto nevoso è discreta su pochi punti (aree) per versanti settentrionali, possibili valanghe di dimensioni medie.

AVVERTENZE

In considerazione dei recenti apporti di neve fresca, è richiesta una buona valutazione locale della stabilità ed individuazione dell'itinerario.

SCALA EUROPEA DEL GRADO DI PERICOLO VALANGHE






LEGENDA PROBLEMA



PREALPI

PREVISIONE METEO

Quota		20/12/2025 h6:00	20/12/2025 h12:00	20/12/2025 h18:00
1000	Venti	01 Nodi da Est	01 Nodi da Nord	01 Nodi da Est
	Temperature	+06 °C	+07 °C	+05 °C
	Temp.percepita	7 °C	8 °C	6 °C
2000	Venti	02 Nodi da Ovest	01 Nodi da Sud	01 Nodi da S-Est
	Temperature	+02 °C	+02 °C	+01 °C
	Temp.percepita	1 °C	3 °C	2 °C
3000	Venti	04 nodi da N-Ovest	03 Nodi da Ovest	01 Nodi da Nord
	Temperature	-03 °C	-03 °C	-03 °C
	Temp.percepita	-6 °C	-5 °C	-3 °C
Zero termico		2300-2500 m.	2300-2500 m.	2100-2300 m.
Fenomeno		—	—	—
Stato del cielo				

LEGENDA FENOMENI



STATO DEL CIELO



Parametri meteonivometrici registrati presso i campi di rilevamento il 19/12/2025.

Località	Comune	Quota (m.s.l.m.)	Altezza neve (cm)	Neve caduta nelle 24 ore (cm)	Temp. Min (°C)	Temp. Max (°C)	Condizioni del tempo
PIAN CANSIGLIO	Tambre (BL)	1025	0	0	-2	+8	Nebbia con cielo non visibile
GALLIO - BUSA FONDA	Gallio (VI)	1460	2	0	-3	+6	Assenza di precipitazioni
MONTE BALDO	Malcesine (VR)	1828	20	3	N.P.	N.P.	Assenza di precipitazioni
PIAN CANTON	Tambre (BL)	1280	0	0	0	+9	Assenza di precipitazioni

(*) Rilievi fuori campo

L'INFORMAZIONE E' PREVENZIONE - LEGGI L'ATTUALE GRADO DI PERICOLO VALANGHE!



**IL CAPO DEL
CENTRO NAZIONALE METEOMONT
(Ten. Col. RFI Emanuela Gini)
FIRMA AUTOGRAFA OMESSA AI SENSI
DELL'ART.3 DEL D.LGS N.39/1993**

Bollettino realizzato su scala sinottica-regionale (standard EAWS). La sua valutazione non può escludere in alcun modo la necessità di una seria e capace valutazione locale del pericolo (singolo pendio) che può essere anche sensibilmente diverso. Le previsioni meteorologiche sono relative all'orario UTC (per l'Italia +1 in inverno e +2 in estate).

Bollettino sottoposto a processi di: Acquisizione e controllo del C-Sifa e della rete di Osservatori e Esperti - Validazione del Previsore di turno - Certificazione della Sezione Meteomont.
<https://meteomont.carabinieri.it> meteomont@carabinieri.it numero verde ambientale 1515