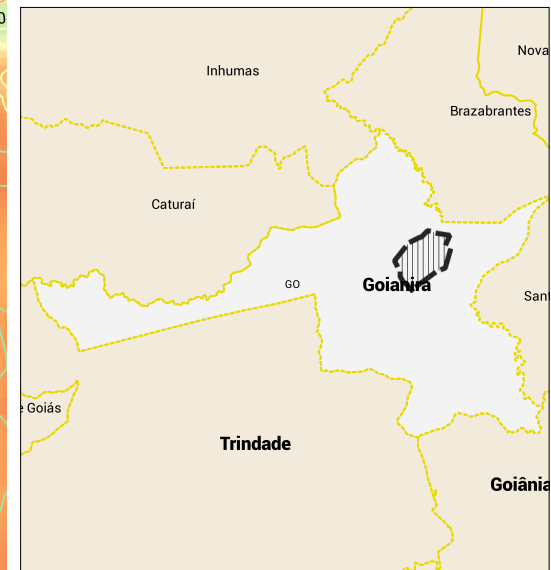











Mapa de altimetria



Legenda

-  Área de Estudo
 -  Limite Municipal
 -  Rodovia
 -  Hidrografia
- Altimetria (em metros)**
-  600 - 712
 -  712 - 824
 -  824 - 936
 -  936 - 1048
 -  1048 - 1160

0 1 2 Km

esc.: 1: 85.000



Sistema de Coordenadas UTM Datum SIRGAS 2000 23S