






La zone final determiner par le buffer

1:490 740



Légende

-  C:/Users/RET/.qgis2/pyth
-  l'emplacement choisi
-  Foret :SIDI ABDERRAZAK
-  zone_final

id	nom_zone	Commune	surface
231	Foret	SIDI ABDERRAZAK	282614.163712