

...வந்தார் - மாவட்டம் .. இலாகா .. வட்டம் 85: சி. ப. பி. பி. - கிராமத்தில்
... ..

க்கு கொடுக்கப்பட்ட பட்டா

இந்த பட்டாவில் கண்ட தீர்வையை பக்கத்தில் கண்டிருக்கிற வரிவிதிப்படி கிராம நிர்வாக அலுவலரிடம் செலுத்தவேண்டியது. ஆனால் உத்தரவினை செய்த சாகுபடித் விதிக்கப்பட்ட தீர்வையை அது விதிக்கப்பட்ட விவரம் உமக்குத் தெரிவிக்கப்பட்ட 30 கிளர்ச்சிகள் கிடைத்தி விடவேண்டியது.

பிரிவு 1 கைப்பற்று நிலத்தின் புலவாரி விவரங்கள்

குறிப்பு :- இந்தப் பட்டாவில் குறிப்பிடப்பட்டிருக்கும் தீர்வை மேல்சாகுபடியின் மாகுலின் சர்க்கார் வீதித்தின் நொக்க
விவையை மாததிரம காட்டுகிறது. ஷே நிலங்களில் உலோதங்கள் கண்டுபிடிக்கப்பட்டு வேலை நடத்தப்பட்டு நூதலாக
அவைகளுக்காக அதிகத் தீர்வை செலுத்த வேண்டியதாக இருக்கும்.

100 செண்ட் = 1 ஏக்கர்
1 ஏக்கர் = 40.5 ஏர்
1 ஏர் = 2.47 செண்ட்
100 ஏர் = 1 ஹெக்டேர்
1 ஹெக்டேர் = 2.47 ஏக்கர்

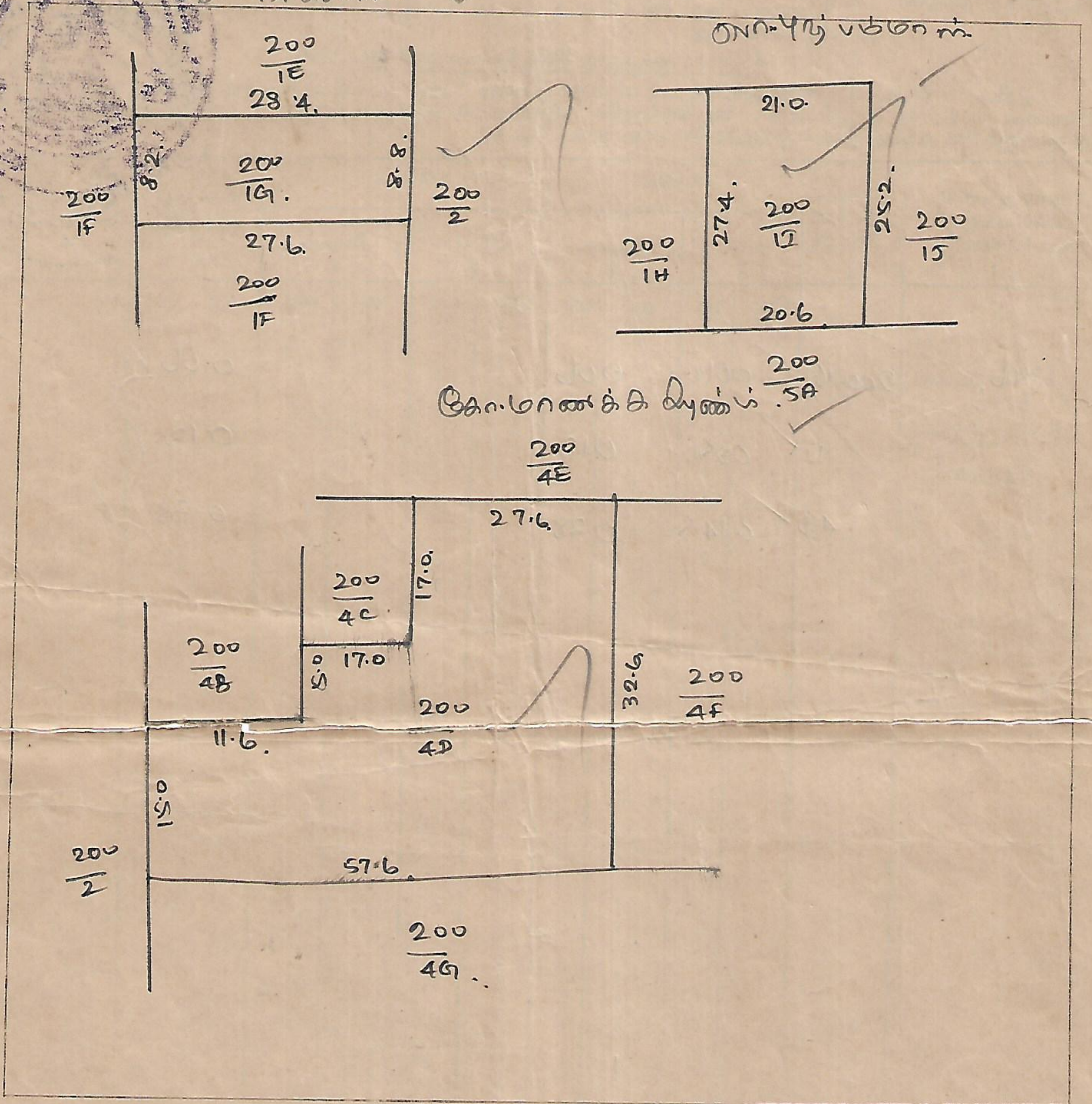
நிலஉடைமைப் பதியு மேம்பாட்டுத் திட்டம்

அலகு 2, வேலூர் - 8.

பட்டாதாரருக்குச் சொந்தமான நிலத்தின் / நிலங்களின் புலப்பட நகல்

Dr. B. Balakrishnan ✓

புலப்பட நகல்



- 1) அளவுகள் மீட்டரில் குறிக்கப்பட்டுள்ளன
- 2) இப்புலப்படம் ஸ்கேலுக்கு வரையப்பட்டதல்ல ஆனால் அளவுகள் சரியானவை
- 3) புலப்படத்தின் வடக்குபக்கத்திலுள்ள பட்டாதாரர் பெயர் குறிக்கப்பட்டுள்ளது.
- 4) நிலஉடமையாளரால் பராமரிக்கப்படவேண்டிய நில அளவைக் கற்கள் பச்சை மையினால் குறிக்கப்பட்டுள்ளது.

ச.ப.பெருமாள்
வரைதல்

சரிபார்த்தல் க.கிருஷ்ணசுந்தர்

க) முதல் பக்கத்தில் பட்டாதாரரின் பெயர் குறிக்கப்பட்டுள்ளது. 2 வது பக்கத்தில் அவருக்கு சொந்தமான நிலங்களின் வரைபடங்கள் கொடுக்கப்பட்டுள்ளன. பட்டாதாரர், நிலத்திற்கு வடக்கு பக்கத்திலுள்ள நிலங்களின் பெயர் பட்டாதாரர் தனது நிலங்களை எளிதில் அறியுமாறு கற்கள் குறிக்கப்பட்டுள்ளது.

ஆய்வாளர்
நிலஉடமைப் பதிவு மேம்பாட்டுத் திட்டம்

அலகு 2, வேறு-8

$100 \text{ செண்ட்} = 1 \text{ ஏக்கர்}$
 $1 \text{ ஏக்கர்} = 40.5 \text{ ஏர்}$
 $= 2.47 \text{ செண்ட்}$
 $= 1 \text{ ஏக்கர்}$

தனிவட்டாட்சியு
 நிலைமையைப் பற்றி மேம்பாட்டுத் திட்டம்

பக்க 2. வேண்டி-8

சரிபார்த்தல்

வரைதல்

வரைதல்

அலகு 2, வேலூர்-8

நிலை உடையமைப்பு பற்றி மேம்படுத்தித் திட்டம்

அலுவலர்

கற்கள் பச்சை மையினால் குறிக்கப்பட்டுள்ளது.

4) நில உடையமைப்பு பராமரிக்கப்பட்டுவருவது நில அளவைக்

பெயர் குறிக்கப்பட்டுள்ளது.

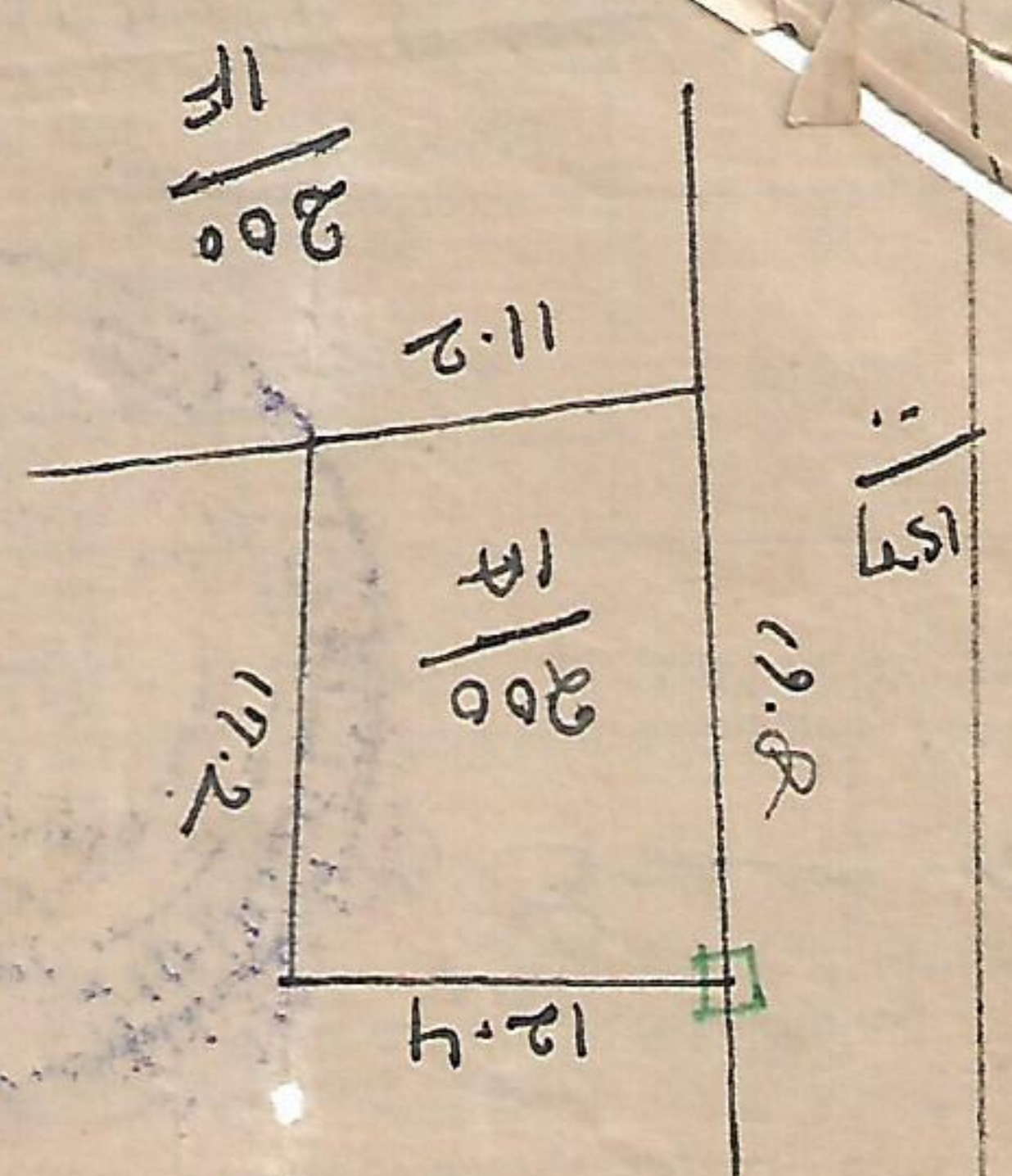
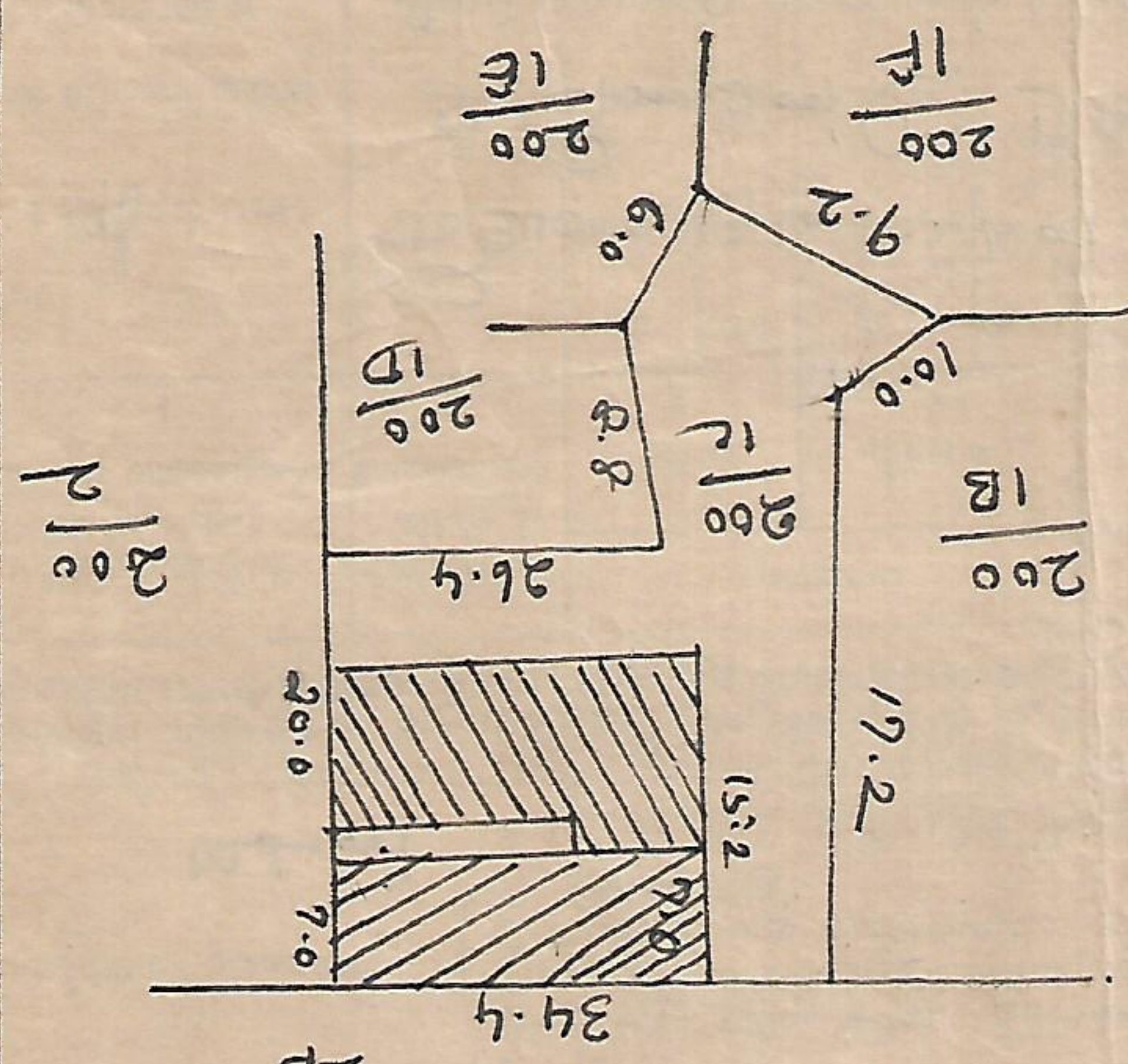
3) புலப்படத்தின் வடக்குபக்கத்திலுள்ள பட்டாநாள்

அளவுகள் சரியானவை

2) இப்புலப்படம் ஸ்கேலிக்கு வரையப்பட்டதில் ஆனால்

1) அளவுகள் மீட்டரில் குறிக்கப்பட்டுள்ளன

1) முதல் பக்கத்தில் பட்டாநாள் பெயர் குறிக்கப்பட்டுள்ளது
2) வது பக்கத்தில் அளவுகள் குறிக்கப்பட்டுள்ளன
3) தற்போது நிலங்களை எவ்வாறு அளவிடப்படுகிறது
4) தற்போது நிலங்களை எவ்வாறு அளவிடப்படுகிறது



1) இப்புலப்படம் ஸ்கேலிக்கு வரையப்பட்டதில் ஆனால்

பட்டாநாள் பச்சை மையினால் குறிக்கப்பட்டுவருவது நில அளவைக்

200/14, 10