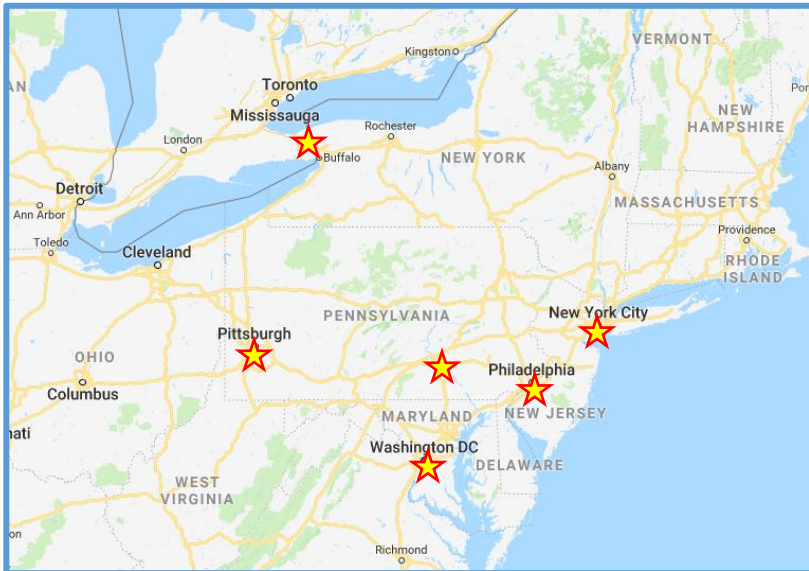


Amerika 2018

20 tot 31 mei 2018

Professionele Bachelor Elektromechanica
Professionele Bachelor Elektronica - ICT
Professionele Bachelor Energietechnologie



Programma

We zijn in de VS met een groep van 71 personen. Om alles **voor iedereen zo aangenaam mogelijk** te maken is het belangrijk dat we enkele **duidelijke afspraken** maken.

Dit programmaboekje bevat het volledige reisprogramma met alle geplande activiteiten. We vragen dan ook dat je voor de duur van de reis **elke dag** het programma van die dag bij je hebt. Dit is voor jou noodzakelijk om te weten wat er die dag gaat gebeuren.

Verder spreekt het voor zich dat iedereen zich houdt aan de afspraken. Check steeds de **tijdstippen van vertrek of samenkomst** die in het boekje vermeld staan en **wees op tijd!** Het is een **groepsreis** die voor iedereen aangenaam moet zijn.

We spreken ook af dat je 's avonds kijkt om hoe laat je de volgende dag aan het ontbijt verwacht wordt of op welk tijdstip we vertrekken voor onze activiteiten. Je zorgt ZELF voor een wekker (gsm, horloge,...)!

Het tijdstip van ontbijt of vertrek wisselt van dag tot dag, let dus goed op!

Het is mogelijk dat er op een bepaalde dag door omstandigheden afgeweken wordt van de voorziene planning. Indien dit zo is, dan brengen wij je daarvan tijdig op de hoogte tijdens de reis.

Er zijn elke dag momenten dat je vrij bent en die vrije tijd kan je invullen volgens je eigen interesses. Zo zie je dat bijna elke avond een vrije avond is. Maak altijd duidelijke afspraken met je chauffeur. **Je gaat ook NOOIT alleen op pad, maar steeds in groep.**

Dag 1 : Zondag 20 mei

Zorg ervoor dat je **om 7u30** 's morgens zeker op de luchthaven van Zaventem bent. We verzamelen aan het grote informatiebord met alle vluchten.

Je ontvangt dan een **enveloppe met dit programmaboekje, je reispas, je e-tickets voor de vluchten en je New York Explorer Pass**. Controleer onmiddellijk of alles aanwezig is in de enveloppe. Je hebt zelf ook je afgedrukte **ESTA-toestemming** meegebracht. Houd deze ook bij de hand.

We begeven ons naar de incheckbalie van onze vlucht (SN 501 New York (JFK) 10u30)

Vervolgens checken we in. Dit doe je met je e-ticket voor je vlucht en je reispas die je daarnet hebt gekregen. Je gewone bagage wordt afgegeven en je gaat met je handbagage naar de gate die aangegeven is op je boarding pass die je krijgt bij het inchecken. Doe dit onmiddellijk want je moet nog voorbij de veiligheidscontrole waar soms een lange wachtrij staat. **Zorg dat je om 9u45 zeker aan de gate bent.**

Onze vlucht vertrekt in Zaventem (BRU) om 10u30.

Datum	Vluchtnr	Van-Naar	Vertrek	Aankomst
20 mei	SN 501	BRU-JFK	10:30	12:50

We vliegen ongeveer 8u20min tot New York (JFK), waar we landen omstreeks 12u50 plaatselijke tijd. In New York is het 6 uur vroeger dan in België.

We hebben tijdens de vlucht naar New York eventueel de **twee documenten** (I-94W formulier en Customs Declaration) ingevuld. Er wordt hier gevraagd naar ons verblijfsadres in de VS. Het is belangrijk dat we **allemaal hetzelfde adres noteren**, namelijk ons eerste hotel in Mount Laurel (vlakbij Philadelphia).

Dit is:

**STAYBRIDGE SUITES
4115 CHURCH ROAD
MOUNT LAUREL, NJ 08054**

Als we geland zijn in New York moeten we eerst de "U.S. Immigration" passeren. Dit kan wat tijd in beslag nemen. Houd je **reispas, je ESTA-formulier** en de eventuele documenten **I-94W** en **Customs Declaration** bij de hand. De agent zal een foto en vingerafdrukken nemen en je vragen wat het doel van je reis is: "Business or Tourist ?". Antwoord dat je **toerist** bent.

Denk er op de luchthaven van New York aan dat je GSM niet mag aangezet worden tot je "Immigration" en "Customs" gepasseerd bent!

Na de Immigration van New York gaan we onze bagage oppikken. **We wachten hier tot iedereen van onze groep er is en iedereen zijn bagage heeft.**

Vervolgens gaan we de auto's huren bij **Alamo**. We vinden het kantoor van Alamo naast de luchthaven (**'Car Rental' volgen**). We moeten hiervoor een gratis 'Airtrain' nemen om aan het verhuurkantoor van Alamo te geraken. Als we niet allemaal samen op een Airtrain kunnen, dan neem je gewoon de volgende. Je hebt op de luchthaven of tijdens de vlucht ongetwijfeld je chauffeur leren kennen, dus zorg ervoor dat je met de juiste persoon meegaat. De naam van jouw chauffeur vind je ook terug op de lijst van de autoverdeling.

In het kantoor van Alamo halen de chauffeurs hun papieren van de auto's op. De sleutels zitten meestal op de wagen. Bij het buitenrijden moet de chauffeur de papieren laten controleren. **Controleer de wagen op beschadigingen of eventuele defecten en op de aanwezigheid van een reservewiel. Bij twijfel vragen we een andere wagen.**

Vervolgens vertrekken we naar het hotel in Mount Laurel dat op ongeveer 160 km van de luchthaven ligt. Afhankelijk van de verkeersdrukke rijden we 1,5 à 2 uren. We arriveren wellicht omstreeks 17u aan het hotel :



Staybridge Suites Philadelphia – Mt.Laurel

4115 Church Road

Mount Laurel, NJ 08054

Tel : 001 856 7221900 (vanuit België)

<https://www.ihg.com/staybridge/hotels/us/en/mount-laurel/blnml/hoteldetail>

We verdelen de kamers en **om 18u15** vertrekken we met de hele groep en met de auto's naar het centrum van Philadelphia om te gaan eten in Hard Rock Cafe, waar we om 19u gereserveerd hebben.



Hard Rock Cafe Philadelphia

1113 Market Street

Philadelphia, PA 19107

Na een vermoeiende dag rijden we na het eten terug naar het hotel.

Dag 2 : Maandag 21 mei

Ontbijt in hotel / Iedereen in **stadskledij** voor bedrijfsbezoek
(geen korte broeken, ...)

7u30 Samenkomst aan de auto's voor vertrek naar Nitto

Voormiddag (9u – 12u30) brengen we een bezoek aan het **bedrijf Nitto**.

Nitto, Inc.'s Lakewood, NJ facility is a premier manufacturer of acoustic, structural and sealing materials for the automotive industry. Our lightweight structural products make cars run quieter by reducing road noise and improving fuel efficiencies. Nitto, Inc. also manufactures pressure sensitive tapes used in the electrical, electronic, automotive, and aerospace industries.



Address:

Nitto, Inc.

1990 Rutgers University Blvd
Lakewood, NJ 08701

In de namiddag rijden we terug naar het centrum van Philadelphia waar iedereen een vrije namiddag en avond heeft voor een bezoek aan deze mooie stad.
Je ontvangt \$20 voor een avondmaal naar keuze.

Philadelphia is een stad in de Amerikaanse staat Pennsylvania. Met ruim 1,5 miljoen inwoners (2014) is het de grootste stad van Pennsylvania en de zesde stad van de Verenigde Staten. De stad werd in 1681 gesticht door de William Penn en speelde

een belangrijke rol in de vroege geschiedenis van de Verenigde Staten. Zo fungeerde Philadelphia tussen 1790 en 1800 als hoofdstad en werd de Amerikaanse Onafhankelijkheidsverklaring er ondertekend. Historische gebouwen als de Independence Hall, het Liberty Bell Center en het stadhuis van Philadelphia herinneren aan het rijke verleden van de stad.



Je verkent Philadelphia deze namiddag in groep (nooit alleen), maar de samenstelling en grootte van je groep kies je helemaal zelf.

Je kiest uit de highlights op de volgende pagina's minimaal 5 plaatsen die je bezoekt of waar je alleszins langs wandelt.

Je kan hiervoor de 'Philadelphia Map' downloaden op Toledo!

Iemand maakt een foto van ALLE studenten van jouw groep EN je zorgt er natuurlijk voor dat het gebouw of attractie ook duidelijk zichtbaar is.

Als je 's avonds in het hotel Wifi-verbinding hebt, log je in op Toledo, en ga je naar het vak 'Seminarie Internationalisering (Intercontinentale reis) QM00BI'.

- Onder de groene banner vind je een aantal groepen waarvan de benaming begint met "Foto's ..."
- Als je hierop klikt, krijg je de mogelijkheid "Bestandsuitwisseling".
- Klik op bestandsuitwisseling van de stad waar je foto's van wil uploaden en vervolgens zet je daar de 5 foto's van jouw groep.
- TIP: Als je meerdere foto's wil uploaden, kan het handig zijn om er eerst een zip file van te maken, om zo geen 10 keer iets te moeten toevoegen.

De groep met de mooiste, creatiefste, grappigste, meest originele foto's krijgt op het einde van de reis (in New York) onze "Kings of the Selfies"-prijs... ☺

De beste foto's worden einde juni ook getoond tijdens de proclamatie.



De **Liberty Bell** is een beroemde en historische klok, die een van de meest bekende symbolen is van de Amerikaanse Onafhankelijkheidsoorlog en staat bekend als symbool voor de vrijheid in het algemeen. De Liberty Bell is gehuisvest in een paviljoen gelegen tegenover Independence Hall in Philadelphia. Volgens de overlevering werd de klok op 8 juli 1776 geluid om

de burgers van Philadelphia samen te roepen voor het voorlezen van de *Declaration of Independence*. In de 19e eeuw ontstond er een scheur in de klok. De huidige brede scheur is het resultaat van verscheidene reparatiepogingen.



Philadelphia Chinatown is de Chinese buurt in het centrum van Philadelphia. De buurt ontwikkelde zich eind 19e eeuw tot een centrum voor Chinese Amerikanen. Toentertijd waren er vele Chinese wasserijen. De eerste werd in 1871 aan de Race Street geopend. Chinees nieuwjaar werd in 1960 voor het eerst uitbundig gevierd. In de Chinese buurt

zijn Chinese winkels, Chinese bakkerijen, Aziatische supermarkten, Chinese restaurants, Chinese boeddhistische tempels,... te vinden.



Independence Hall is een historisch gebouw in Philadelphia waar op 4 juli 1776 de Amerikaanse Onafhankelijkheidsverklaring werd aangenomen.

Het *State House of the Province of Pennsylvania*, later Independence Hall geheten, werd gebouwd tussen 1732 en 1756 ten behoeve van het koloniale bestuur van Pennsylvania. Van 1775 tot 1783 werd er in het gebouw vergaderd door het tweede Continental Congress, dat de

regering van Amerika vormde ten tijde van de Onafhankelijkheidsoorlog. George Washington werd er gekozen tot bevelvoerder van het Amerikaanse leger in 1775. In het gebouw werd in 1777 tevens het ontwerp voor de Amerikaanse vlag gekozen, werden in 1781 de Articles of Confederation (waardoor de 13 staten van Amerika samen een confederatie vormden) aangenomen en werd de Amerikaanse Grondwet in 1787 opgesteld.



The **Betsy Ross House** is a landmark in Philadelphia purported to be the site where the seamstress and flag-maker Betsy Ross



(1752-1836) lived when she sewed the first American Flag. Evidence for the precise location of Ross' home came from verification provided by several surviving family members, although the best archival evidence

indicates the house would have been adjacent to the one that still stands today as The Betsy Ross House.



Het **stadhuis van Philadelphia** (*Philadelphia City Hall*) is met een hoogte van 167 meter het hoogste gemetselde bouwwerk ter wereld. Bovendien was het vanaf de opening in 1901 tot 1908 het hoogste bewoonbare gebouw ter wereld. Het hoogste bouwwerk was het echter niet -zowel het Washington Monument (169 m) als de Eiffeltoren (324 m) waren bij de voltooiing hoger. Na de opening van de wolkenkrabber One Liberty Place (288 m) in 1987 was het ook niet langer het hoogste gebouw van de stad.




Het **LOVE Park** is een plaza in het midden van het stadshart van Philadelphia. Het park komt aan zijn naam door het standbeeld wat er staat, ontworpen door Robert Indiana. Het park bleek perfect te zijn voor skateboarders en werd al snel wereldwijd beroemd. Veel internationaal bekende skateboarders zoals Rock Oyola, Josh Kalis, Stevie Williams en Anthony Pappalardo hebben ook in het park video's opgenomen

als ze glijden over de randjes en trucs van de trappen af doen. De status van het park was in 2001 zo hoog dat het gekozen is om de X-Games te hosten. In 2002 startte burgemeester John F. Street een campagne tegen het skateboarden. Om te voorkomen dat mensen nog op die plek zouden skateboarden liet de stad voor \$800.000,- aan aanpassingen uitvoeren, zoals het plaatsen van plantenbakken voor randen en het vervangen van granieten banken voor houten bankjes.

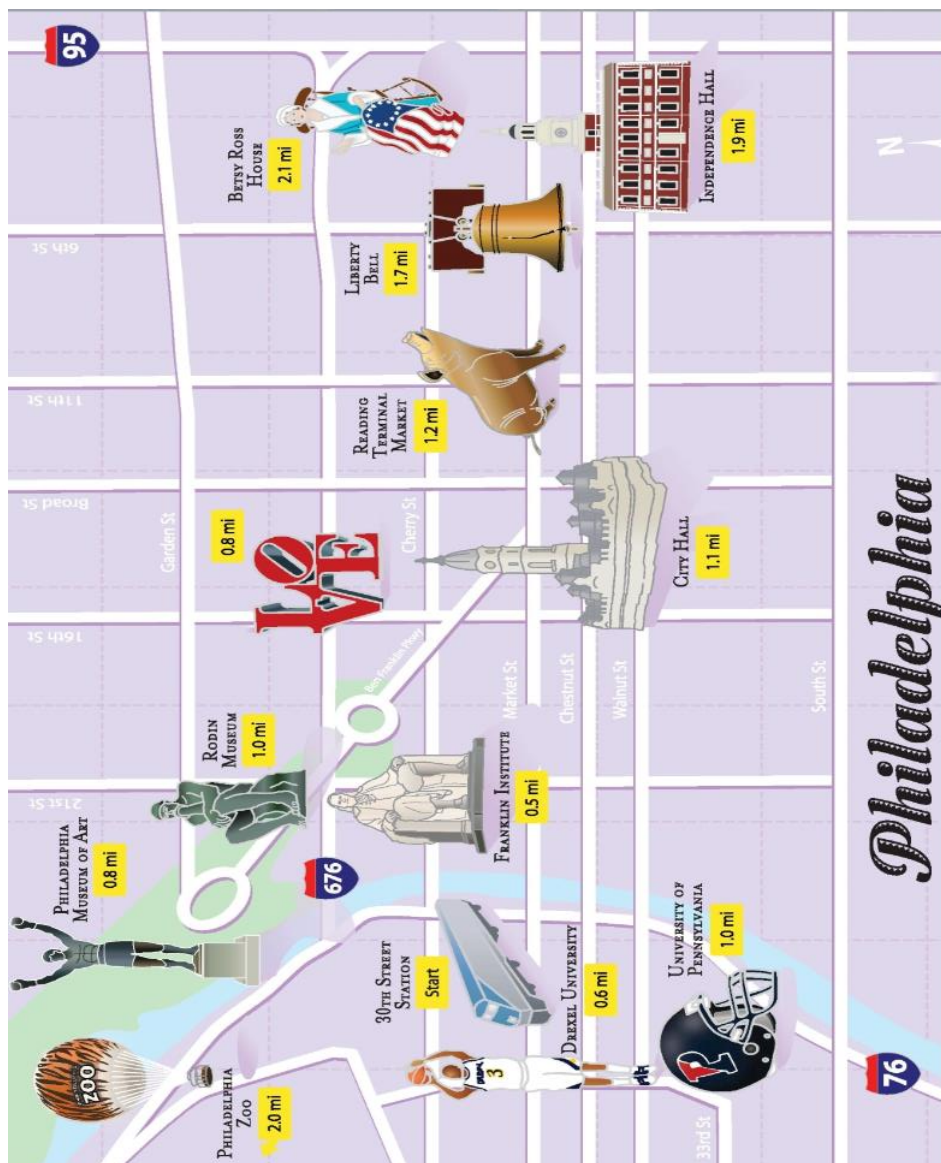


The 72 stone steps before the entrance of the Philadelphia Museum of Art have become known as the "**Rocky Steps**" as a result of their appearance in the triple-Oscar-winning film *Rocky* in which the eponymous character runs up the steps to the song "Gonna Fly Now". Tourists often mimic Rocky's famous climb, a metaphor for an underdog rising to a challenge. A bronze "**Rocky statue**" was briefly situated at the top of the steps for the



of the steps for the filming of *Rocky III*. This statue, now located at the bottom right of the steps, is a popular photo opportunity for visitors. This scene was one of the first uses in a major film of the Steadicam, a

stabilized camera mount that allows its operator to walk and even climb steps while smoothly filming.



TIP in geval van een hongertje...

Cheesesteak (dun gesneden reepjes steak en gesmolten kaas op een broodje) moet je in Philly geprobeerd hebben! ☺

“One thing Philadelphians can’t seem to agree on is where to get the best cheesesteak. Pat’s and Geno’s are located across the street from each other and are the biggest names in Cheesesteaks in Philly.

If you’re interested in a more local (less touristy) favorite, try Jim’s Steaks on South Street.”



Address:	Geno’s / Pat’s	1219 S 9th St
	Jim’s Steaks	400 South St

Maak duidelijke afspraken met je chauffeur i.v.m. het vertrek uit het centrum van Philly en de rit naar het hotel in Mount Laurel.

We overnachten in hetzelfde hotel:

Staybridge Suites Philadelphia – Mt.Laurel

4115 Church Road

Mount Laurel, NJ 08054

Tel : 001 856 7221900 (vanuit België)

<https://www.ihg.com/staybridge/hotels/us/en/mount-laurel/blnml/hoteldetail>

Dag 3 : Dinsdag 22 mei

Koffers inpakken + ontbijt in het hotel
uitchecken hotel (sleutels/keycards kamers inleveren)

8u30 Iedereen aan de auto's, bagage inladen en vertrek naar Washington DC.
Dit is een rit van ong. 230 km (ongeveer 3u).

Rond 11u30 komen we aan in het hotel (jeugdherberg) in Washington DC. Deze jeugdherberg ligt pal in het centrum (op ong. 1 km van het Witte Huis).

Address:

Hostelling International - USA Washington DC

1009 11th Street, NW

Washington, DC 20001

Tel : 001 202 7372333 (vanuit België)

<http://hiwashingtondc.org/about-us/>

We hebben voor de auto's een parking (LAZparking) gereserveerd op het volgende adres (aanmelden op naam van Bjorn Berger):

1300 I St NW

Washington, DC 20005

Washington D.C. is de hoofdstad van de Verenigde Staten. "D.C." staat voor "District of Columbia", het speciale federale district dat de hoofdstad omvat. Het District of Columbia is vernoemd naar een oude naam voor de Verenigde Staten: Columbia (op zijn beurt afgeleid van Columbus). Dit district behoort tot geen enkele staat, omdat men niet wilde dat een staat invloed op de hoofdstad kon uitoefenen. Gevolg daarvan is dat de inwoners van D.C. niet deelnemen aan de verkiezingen van het Amerikaanse Congres, want dat vertegenwoordigt immers de staten. Wel nemen ze deel aan de presidentsverkiezingen. Om verwarring met de staat Washington te voorkomen spreken de Amerikanen veelal niet van *Washington*, maar van *Washington, D.C.*, of kortweg *D.C.* De stad is genoemd naar de eerste president van de VS, George Washington, en ligt aan de rivier Potomac.



We verdelen de kamers en je krijgt \$20 om een lunch naar keuze te nemen. Daarna bezoek je Washington op dezelfde manier zoals we in Philadelphia gedaan hebben (vrije keuze i.v.m. groep en bezorg ons weer 5 groepsfoto's via Toledo bij 5 verschillende locaties die je kiest uit de volgende pagina's).

Je kan hiervoor de bestanden 'Washington DC Map1' en 'Washington DC Map2' downloaden op Toledo!



Het **Witte Huis** (Engels: *The White House*) is het werkterrein en de ambtswoning van de zittende president van de Verenigde Staten. Het gebouw is als centrum van de speciaal als hoofdstad ontworpen stad Washington D.C. gebouwd, als een van de pijlers van de drie machten: de uitvoerende macht.

Het 'Witte Huis'

wordt vaak gebruikt

als metonymie voor de uitvoerende (regerende) macht in de Verenigde Staten. Bijvoorbeeld: "Het Witte Huis heeft besloten dat dit soort kwesties voortaan verboden zijn." Men bedoelt dan dat de president of zijn regering dit besloten heeft. Het Witte Huis staat afgebeeld op het biljet van 20 dollar. President Donald Trump is de huidige bewoner van het Witte Huis sinds 20 januari 2017.



Het **Washington Monument** werd opgericht voor de eerste Amerikaanse president, George Washington. Met een hoogte van ruim 169 meter is het Washington Monument de hoogste obelisk ooit gebouwd. Hij is gemaakt van marmer, graniet en zandsteen. Het monument maakt deel uit van de zogenaamde National Mall, die zich uitstrekt van het Capitool tot aan het

Washington Monument.

De bouw van het monument is gestart in 1848, maar het werd pas voltooid in 1884, bijna 30 jaar na de dood van de architect. De vertragingen werden veroorzaakt door een gebrek aan middelen en doordat inmiddels de Amerikaanse Burgeroorlog was uitgebroken. Als gevolg van de vele vertragingen in de bouw van de obelisk werden verschillende marmersoorten gebruikt voor de bovenste helft en de onderste helft. Hierdoor is nog steeds een verschil in kleur te zien tussen de boven- en onderkant (op een hoogte van 45 meter), dat de oorspronkelijke constructie onderscheidt van de voltooiing in 1876. Het monument is voor het publiek toegankelijk. Een lift neemt de bezoekers mee naar de top van de obelisk waar in alle vier de wanden vrij kleine (ca. 1 m²) ramen zijn aangebracht.



Het **National World War II Memorial** in Washington D.C. herdenkt de Amerikaanse burgers die zowel overzees als op het thuisfront in de Tweede Wereldoorlog hebben gediend. Het monument werd op 29 mei 2004 door president George W. Bush onthuld.


Het monument bestaat uit 56 pilaren (elk 5 m hoog) die in een

cirkel rond een plein zijn opgesteld. Op de pilaren zijn de namen gegraveerd van de 48 staten die tijdens de oorlog lid van de unie waren alsmede de namen van het District of Columbia, Alaska, Hawaï en diverse overzeese gebiedsdelen van de Verenigde Staten. Twee boogconstructies van elk 13 m hoog staan aan weerszijden van het centrale plein met als opschrift *Atlantic* respectievelijk *Pacific*, de twee gevechtsterreinen van Europa en Azië bedoelend. Het plein zelf meet 103 m bij 73 m. Aan het westelijke eind van het monument staat de *Freedom Wall*, de Vrijheidsmuur, waarop 4.048 gouden sterren iedere 100 gesneuvelde Amerikanen vertegenwoordigen "om de prijs van vrijheid" te herdenken.



Het **Lincoln Memorial** gesitueerd in het verlengde van de National Mall in Washington D.C., is een gedenkteken aan de Amerikaanse president Abraham Lincoln. De eerste steen werd op 12 februari 1915 ten tijde van de Eerste Wereldoorlog gelegd. Het monument werd op 30 mei 1922 opgedragen aan de overleden president Abraham Lincoln. In het monument bevindt zich

een groot marmeren beeld van de oud-president. De zittende figuur is 5,8 meter hoog. Het beeld staat op een sokkel van nog eens 3 meter hoog. Het monument telt 36 massieve pilaren, elk 10 meter hoog. De 36 pilaren staan voor de 36 Amerikaanse staten die er op het moment van Lincolns dood waren.





De **National Mall** (ook wel alleen **The Mall**) is het gebied tussen het Capitool en het Washington Monument in Washington D.C. met tuinen, fontein, bomen, bloemenperken en monumenten open voor publiek. De gebouwen die in de National Mall staan, zijn deel van het culturele en politieke centrum van de Verenigde Staten.

Er liggen een hele reeks musea die gratis toegankelijk zijn: American History Museum, Natural History

Museum, American Indian Museum, National Gallery, Air and Space Museum. Vooral dat laatste is voor ons het meest interessante.



Het **National Air and Space Museum** heeft de grootste collectie van vlieg- en ruimtevaartuigen in de wereld. Het is ook een centrum voor onderzoek naar de geschiedenis, onderzoek en technologie van de lucht- en ruimtevaart. Ook wordt er planetologie, geologie en geofysica in het centrum onderzocht.

Tot de collectie behoren onder andere de

Friendship 7-ruimtecapsule en de Command Module Columbia van de Apollo 11.

“The National Air and Space Museum has hundreds of original, historic artifacts on display, including the 1903 Wright Flyer; the Spirit of St. Louis; the Apollo 11 command module Columbia; and a Lunar rock sample that visitors can touch.”



Het **Capitool** in de Amerikaanse hoofdstad Washington D.C. is de zetel van de volksvertegenwoordiging van de Verenigde Staten, de wetgevende macht in de *trias politica*. In het Capitool zetelen zowel de Amerikaanse Senaat (vertegenwoordiging van twee senatoren per staat) als het Amerikaanse Huis van Afgevaardigden (evenredige

vertegenwoordiging naar grootte van de staat), tezamen het Congres genoemd.

Het Capitool is van het Witte Huis gescheiden door de *National Mall*, om symbolisch de scheiding met de uitvoerende macht (de president) aan te geven.

In het Capitool staan bustes van personen die verdienstelijk waren voor de Verenigde Staten, allen Amerikanen met uitzondering van de Belg Pater Damiaan.

Als je nog tijd over hebt, kan je eventueel nog bezoeken:

- Arlington Cemetery:
Beroemde begraafplaats van militairen, maar ook andere verdienstelijke burgers, astronauten, politici,... (o.a. voormalige president John F. Kennedy)
- FBI building
- Pentagon

Die twee laatsten spreken tot de verbeelding, maar vallen eigenlijk tegen als je er bent... FBI Building is een doodgewoon gebouw en het Pentagon is vooral indrukwekkend vanuit de lucht.

Vrije avond.

Overnachting:

Hostelling International - USA Washington DC

1009 11th Street, NW

Washington, DC 20001

Tel : 001 202 7372333 (vanuit België)

<http://hiwashingtondc.org/about-us/>

Dag 4 : Woensdag 23 mei

Koffers inpakken + ontbijt in het hotel
Uitchecken hotel (sleutels/keycards kamers inleveren)

- 7u30 Samenkomst aan de auto's / koffers inladen
Vertrek naar Pittsburgh (ong. 400 km / 4,5u rijden)
- 12u00 Lunch in de buurt van Pittsburgh University (in de Cathedral of Learning
of in de buurt van het kruispunt van Forbes Ave en Murray Ave).
Je krijgt \$20 voor een lunch naar keuze.
- 13u30 Bezoek aan Pittsburgh University

The **University of Pittsburgh** (commonly referred to as **Pitt**) is a state-related research university located in Pittsburgh, Pennsylvania. In 1787 after the American Revolutionary War, it was founded on the edge of the American frontier as the Pittsburgh Academy. It developed and was renamed as Western University of Pennsylvania by a change to its charter in 1819. After surviving two devastating fires and various relocations within the area, the school moved to its current location in the Oakland neighborhood of the city; it was renamed as the University of Pittsburgh in 1908. For most of its history, Pitt was a private institution, until 1966 when it became part of the Commonwealth System of Higher Education.



Address:
University of Pittsburgh
4200 5th Avenue
Pittsburgh, PA 15260
<http://www.pitt.edu/>

Parkeren kan in de:
"Soldiers & Sailors Parking Garage" 4101 Fifth Ave, Pittsburgh, PA 15260

In Pittsburgh University brengen we een bezoek aan de Nationality Rooms
(<http://www.nationalityrooms.pitt.edu/>).



De Nationality Rooms bevinden zich op de eerste en derde verdieping van de University of Pittsburgh's Cathedral of Learning, zelf een nationaal historisch monument op de hoofdcampus van de universiteit van Pittsburgh. De kamers weerspiegelen de cultuur van de verschillende etnische groepen die zich in de omgeving van Pittsburgh vestigden en worden ook door deze culturele groepen en hun regeringen gefinancierd. Alhoewel de kamers de allure hebben van een museum, worden 28 van deze 30 kamers ook effectief gebruikt als klaslokaal. De overige 2 doen dienst als tentoonstellingsruimte en worden enkel bij

speciale gelegenheden gebruikt.

14u30 : Einde bezoek en vertrek naar Buffalo (350km / 3,5u à 4u rijden)

We komen waarschijnlijk tussen 18u en 19u aan in het hotel in Buffalo.

Address:

Hampton Inn & Suites Buffalo Downtown

220 Delaware Avenue

Buffalo, NY 14202

Tel : 001 716 8552223 (vanuit België)

<http://hamptoninn3.hilton.com/en/hotels/new-york/hampton-inn-and-suites-buffalo-downtown-BUFDTHX/index.html>

Inchecken en kamerverdeling.

Vrije avond.

Dag 5 : Donderdag 24 mei

Ontbijt in het hotel.

Denk eraan om je reispas mee te nemen, om straks naar Canada te kunnen gaan!

- 8u30 Samenkomst aan de auto's
Vertrek naar Niagara Falls (ong. 35 km / 30min rijden)
- 9u Aankomst Niagara Falls.
We proberen te parkeren op de volgende locatie:
Parking Lot 1 is located at Prospect Point. This is the closest lot to the Visitor Center and the Maid of the Mist.
Address:
332 Prospect St.
Niagara Falls, NY 14303

De **Niagara Falls** behoren tot de grootste en bekendste watervallen ter wereld. De waterval bestaat uit drie delen: de Horseshoe Falls, de American Falls en de Bridal Veil Falls. Ze liggen op de grens tussen de Verenigde Staten en Canada tussen de gelijknamige steden Niagara Falls in de Amerikaanse staat New York en Niagara Falls in de



Canadese provincie Ontario. De steden zijn verbonden door de *Rainbow Bridge*, een brug over de rivier de Niagara, beneden de watervallen. Al decennialang lang is er een strijd gaande tussen de Verenigde Staten en Canada over wie nu het mooiste deel van de Niagara Falls bezit. Het is een bijna niet te beslissen wedstrijd. Want eerlijk is eerlijk: Canada heeft de mooiste waterval, maar de Verenigde Staten heeft er twee.

Je krijgt een ticket voor een **boottocht met de Maid of the Mist**. Deze boten varen om het kwartier en brengen je heel kort bij de watervallen... You will get wet! ;-)



De rest van de dag ben je vrij om de Niagara Falls verder te bezoeken en te gaan bekijken. Via de 'Rainbow Bridge' kan je naar Canada. Hiervoor heb je natuurlijk je reispas nodig.

Het verliezen van je reispas is gedurende de hele reis een heel groot probleem, maar is tijdens je 'uitstap' naar Canada een nog veel groter probleem, omdat je zonder reispas de grens niet kan oversteken! Let daar dus extra goed op!!!

Houd er ook rekening mee (zeker bij terugkeren naar de VS) dat er een wachttijd kan zijn om de grens te kunnen passeren. Keer dus tijdig terug naar de VS.

17u30 Samenkomst in Hard Rock Cafe Niagara Falls
(aan de VS-kant van de grens, vlakbij de parking en vertrekplaats van de Maid of the Mist boot)

Address:

Hard Rock Cafe - Niagara Falls, USA

333 Prospect Street

Niagara Falls, NY 14303

<http://www.hardrock.com/niagarafalls>

18u Avondeten in groep in Hard Rock Cafe

19u30 Vertrek naar hotel in Buffalo

Address:

Hampton Inn & Suites Buffalo Downtown

220 Delaware Avenue

Buffalo, NY 14202

Tel : 001 716 8552223 (vanuit België)

<http://hamptoninn3.hilton.com/en/hotels/new-york/hampton-inn-and-suites-buffalo-downtown-BUFDTHX/index.html>

Vrije avond.

Dag 6 : Vrijdag 25 mei

Ontbijt en koffers inpakken.

Uitchecken hotel (sleutels/keycards kamers inleveren)

9u30 Samenkomst aan de auto's / koffers inladen

10u Bezoek aan het **Buffalo and Erie County Naval & Military Park**.

Address:

Buffalo & Erie County Naval & Military Park

1 Naval Park Cove

Buffalo, NY 14202

Er is een parking aan de overkant (Marine Dr, Buffalo, NY).



The **Buffalo and Erie County Naval & Military Park** is a museum on the shore of Lake Erie in Buffalo, New York. It is home to several decommissioned US Naval vessels, including the *Cleveland*-class cruiser USS *Little Rock*, the *Fletcher*-class destroyer USS *The Sullivans*, and the submarine USS *Croaker*. All three are open to the public for tours.

12u Je krijgt \$20 voor een lunch naar keuze.

13u Rit naar Hershey (480 km / 5,5u rijden)

We komen waarschijnlijk tussen 18u en 19u aan in het hotel in Hershey.

Address:

Days Inn

350 West Chocolate Avenue

Hershey, PA 17033

Tel : 001 717 5342162 (vanuit België)

<http://www.daysinnhershey.com/>

Inchecken en kamerverdeling.

Vrije avond.

Dag 7 : Zaterdag 26 mei

Ontbijt in het hotel.

De auto's blijven vandaag op de parking, want alle activiteiten liggen op wandelafstand.

9u Bezoek **Hershey's Chocolate World**

10u Bezoek **Hershey Park**

Je krijgt ook een meal voucher om 's middags in het park te eten.



Hershey Park is een attractiepark in Hershey, Pennsylvania dichtbij de Hershey chocoladefabriek gesitueerd. Hershey Park werd in 1907 geopend als ontspanningsplaats voor de medewerkers van the Hershey Chocolate Company, een Amerikaanse snoepfabriek. Later besloot het bedrijf het

park open te stellen voor iedereen. Tegenwoordig beslaat het park 450.000 m² en heeft meer dan 60 attracties, waaronder 11 roller coasters. Ook nabijgelegen is **Hershey's Chocolate World**, een bezoekerscentrum met winkels, restaurants en een attractie met als thema chocolade.

Vandaag is de eerste dag van Memorial weekend. Het kan dus extra druk zijn. Doe de beste attracties best vroeg in de voormiddag om lange wachtrijen te vermijden...

Memorial Day is een Amerikaanse feest- en gedenkdag, gehouden op de laatste maandag in mei, waarop de overleden Amerikaanse militairen herdacht worden. Memorial Day wordt ook wel gezien als het onofficiële begin van het zomerseizoen en er worden vaak sportieve evenementen en andere festiviteiten georganiseerd.



Overnachting:

Days Inn

350 West Chocolate Avenue

Hershey, PA 17033

Tel : 001 717 5342162 (vanuit België)

<http://www.daysinnhershey.com/>

Vrije avond.

Dag 8 : Zondag 27 mei

Ontbijt in het hotel.

- 8u Vertrekken naar New York (Brooklyn).
Het laatste gedeelte van de rit rijden we langs Staten Island, zeker niet door Manhattan!
- 13u We proberen met de hele groep samen te lunchen in de buurt van Brooklyn, maar door de drukte van Memorial weekend zou het ook kunnen dat we per auto apart een lunch nemen. Update volgt ter plaatse.
- 14u We komen allemaal samen aan een metrostation in Brooklyn. Je ontvangt een **ticket** om de resterende dagen van onze reis de **metro (Subway) in New York** te kunnen gebruiken.
De chauffeurs gaan de auto's inleveren bij Alamo op de luchthaven JFK.
Address:
Alamo Rent A Car
Building 308 Federal Circle
Jamaica, NY 11430

Joël vergezelt de studenten met de metro naar het hotel in Manhattan.

Address:

Hotel Pennsylvania

401 Seventh Avenue (at 33rd Street)

New York, NY 10001

Tel : 001 212 7365000 (vanuit België)

<https://www.hotelpenn.com/>

Metro (Subway) in New York

De link <http://ontheego.mta.info/> kan je misschien best op je smartphone plaatsen zodat je alle info van het openbaar vervoer in New York bij de hand hebt. Je kan ook de **metrokaart van New York** downloaden via Toledo.

Er zijn local en express metro's. De local metro stopt in elke halte, de express stopt niet op elke halte van het traject. De local haltes zijn op de subway-kaart met een ● aangeduid, de express-haltes met een ○.

Je hebt in je enveloppe bij het vertrek in Zaventem ook een “**New York Explorer Pass**” ontvangen.

Hiermee kan je 3 gebouwen, activiteiten of attracties in New York GRATIS bezoeken!

Deze New York Explorer Pass is alle dagen geldig als we in New York zijn.

Kijk best op voorhand wat je het meest interesseert via:

https://www.smartdestinations.com/new-york-attractions-and-tours/_d_Nyc-p1.html?pass=Nyc_Prod_Exp&allInc=true

Een paar tips:

Top of the Rock	of	Empire State Building
9/11 Memorial & Museum	of	9/11 Tribute Museum
Central Park Walking Tour	of	Central Park TV&Movie Sites Walking Tour
Intrepid Sea, Air & Space Museum and Space Shuttle		
NFL Experience, Times Square		

OPGELET: sommige bezoeken vereisen vooraf een reservatie!

Meer info over deze gebouwen en activiteiten op de volgende pagina's.

Vrije avond.

Dag 9 : Maandag 28 mei

In alle voorgaande hotels was het ontbijt inbegrepen, maar hier in het hotel in New York is dat niet het geval.

Je ontvangt vandaag \$10 voor een ontbijt naar keuze en ook \$20 voor een lunch naar keuze.

8u We komen allemaal samen in de fietsverhuurfirma.

Address:

Bike Rent NYC – Central Park Bike Tours

203 West 58th Street

New York, NY 10019

Deze “Bike Rent” ligt vlakbij Central Park. Het is ongeveer 2km wandelen (klein half uur) van ons hotel tot aan de fietsenverhuur.

Je hebt vandaag **een hele dag (8u ’s morgens tot 20u ’s avonds) een fiets ter beschikking** om New York helemaal te verkennen.

Vandaag is het tijd voor onze **City Game NYC**.

De bedoeling van de City Game is dat jullie zoveel mogelijk van onderstaande locaties terugvinden en a.d.h.v. een “selfie” van jullie groep aantonen dat je er geweest bent. De groep met de meeste locatie-selfies wint. Bij gelijke stand, kiest de jury de origineelste selfie als winnende groep. Onderstaande opsomming is een willekeurige oplijsting van NYC highlights, soms cryptisch omschreven.

1. Gebouw in de vorm van een strijkijzer, o.a. te zien in films als Godzilla en Spiderman.
2. Selfie met zowel de Brooklyn bridge als de Manhattan bridge op de achtergrond.
3. Het gebouw waar John Lennon werd vermoord.
4. Zoek de gedenkplaat van John Lennon in de Strawberry Fields.
5. Het hotel uit “Home Alone 2”.
6. Gebouw uit Ghostbusters.
7. De kerk vernoemd naar de patroonheilige (17 maart) van Ierland.
8. Statue of Liberty.
9. Beroemde stier van New York.
10. 9/11 Memorial.

11. Gebouw van de huidige president of the United States of America.
12. Bekende fontein in Central Park uit o.a. Enchanted, Ransom, ...
13. De building uit Men in Black waar Will Smith afspringt.
14. Bekend station in Manhattan, o.a. te zien in Carlito's way, Men in Black II, The taking of Pelham 123, Superman, ...
15. Gebouw waar de bekendste gorilla op zat.
16. Gebouw van de rijkste man ter wereld.
17. Het gerechtsgebouw van NYC.
18. Het standbeeld van de ontdekker van Amerika.
19. Een verhoogd stadspark in Manhattan op een oude treinspoorlijn.
20. Het standbeeld van het verhaal waar een meisje met een konijn spreekt en waar kaarten tot leven komen.
21. Een vliegdekschip in de buurt van Manhattan.
22. In deze buurt, normaal een olifant met zeer grote oren, maar voor NY een van de meest bekende screenshots tussen 2 buildings met de Manhattan Bridge op de achtergrond. Tip: straat in die buurt is genoemd naar de eerste president van Amerika.
23. Selfie van op één van de vele Sky Scrapers van Manhattan.
24. Selfie met Theodore Roosevelt en zijn paard op de achtergrond. Tip: ga ook even binnen in het achterliggende gebouw.
25. De enige echte Belgische Wafels in New York (3 locaties in Manhattan).

Vrije avond.

Overnachting:

Address:

Hotel Pennsylvania

401 Seventh Avenue (at 33rd Street)

New York, NY 10001

Tel : 001 212 7365000 (vanuit België)

<https://www.hotelpenn.com/>

Extra info over New York

New York City ligt aan de oostkust van Noord-Amerika, in het zuidoosten van de gelijknamige staat New York. De stad ligt aan de monding van de **Hudson River**. Die monding vormt een **natuurlijke haven**, waardoor New York is kunnen uitgroeien tot een belangrijke handelsstad. De Hudson scheidt de stad New York van New Jersey. New York City bestaat eigenlijk uit **5 wijken of 'boroughs'**: Manhattan,



Queens, Brooklyn, The Bronx en Staten Island. Hierbij komt nog eens dat New York City op drie verschillende eilanden gebouwd is, namelijk Manhattan, Staten Island en Western Long Island. The Bronx is de enige wijk die deel uitmaakt van het vasteland van de Verenigde Staten. de East River is de zeestraat die de Bronx en Manhattan van Long Island scheidt. De Harlem River scheidt Manhattan van de Bronx.

New York is qua bevolkingsaantal de **grootste stad** van de Verenigde Staten. In totaal wonen er meer dan 8 miljoen mensen (op een oppervlakte van 800 km²), maar de populatie blijft nog altijd groeien. Ter vergelijking: België (oppervlakte van 30 000 km² en 11 miljoen inwoners).

The Big Apple laat iedereen toe om zichzelf te zijn en dat wordt gesymboliseerd met het iconische vrijheidsbeeld. In New York kan je terecht voor zowat alles dat je je kan inbeelden: exotisch eten in Chinatown of Little Italy, ontspannen in het stadspark van Central Park, adembenemende uitzichten vanop de Empire State Building of gewoon genieten van de meest kwalitatieve en originele zaakjes en producten die je overal kan tegenkomen. Kortom, een ware wereldstad.

In **New York** moet je proberen zoveel mogelijk te zien op een zo kort mogelijke tijd. Het is immers toch de **“city that never sleeps”**.

We geven op de volgende pagina's een aantal suggesties.

- **The Staten Island Ferry**

De Staten Island Ferry tussen Manhattan en Staten Island is gratis en populair bij toeristen. Ze vertrekt vanaf het meest zuidelijke puntje van Manhattan, nl. 4 Whitehall Street New York

Vanaf de veerboot heb je een prachtig uitzicht op Lower Manhattan en je vaart langs het Vrijheidsbeeld. De veerboot onderhoudt een 24 uursdienst dus je kunt tegen de schemering of in de nacht terugvaren om Manhattan bij nacht te zien.
<http://www.siferry.com/index.html>

- **The High Line**

De spoorweg liep oorspronkelijk via 10th Avenue en kreeg de bijnaam Death Avenue omwille van de vele ongevallen. Door de lijn te verhogen en door de pakhuizen op te trekken, loste men dat probleem op. Eind jaren 1980 raakte de spoorweg in onbruik en besliste men er een park van te maken. Een geslaagd project, dat lof oogst bij toeristen, bewoners en lokale vastgoedeigenaars.

Ligging : tussen Gansevoort Street en W 34th street www.thehighline.org

- **Washington Square Park**

Geen enkel park verdient de term “bruisend” meer dan Washington Square Park. Het mag dan wel een begraafplaats zijn geweest, een dooie boel is het allerm minst. Met dank aan de vele studenten die aan de New York University een opleiding kunst, woord, drama, dans of muziek volgen en hier komen uitleven. Ze sleuren zelfs piano's en drumstellen mee naar het park.

Ligging : 5th Avenue, Waverly Pl, W 4 Street en Macdougall Street
www.nycgovparks.org

- **Times Square**

Vele mensen spreken de naam van dit plein foutief uit als 'Time' square. De plaatsnaam Times Square is immers afgeleid van de wereldberoemde krant **The New York Times**, die haar voormalige hoofdkantoor hier had. Tot de bouw van Times Square in 1904 heette dit plein Longacre Square. Het plein is vooral bekend voor zijn talloze elektronische **billboards** met flitsende neonreclames. Times Square kan je terugvinden in de wijk **Manhattan**, rond 42nd Street en de bekende **Broadway**.



GPS Coördinaten: N 40°45,474' W 73°59,133'

- **Freedom Tower**

Het **One World Trade Center** (eerder bekend als **Freedom Tower**) is met zijn hoogte van 541 meter het hoogste gebouw van New York en tevens van het gehele Amerikaanse continent. Het in Lower Manhattan gesitueerde kantoorgebouw is het op vier na hoogste gebouw ter wereld. One World Trade Center zijn naam verwijst naar de voormalige North Tower van het originele World Trade Center, dat verwoest werd tijdens de terroristische aanslagen op 11 september 2001. De bouw van het One World Trade Center startte op 27 april 2006 en de opening vond plaats op 3 november 2014.



De hoogte van het One World Trade Center tot de top bedraagt 546 meter, maar de zogenaamde architectonische hoogte, waarbij wel de spits maar niet de zich daar nog boven bevindende bliksemafleider wordt meegerekend, bedraagt een symbolische 1.776 voet of omgerekend 541 meter. Die hoogte verwijst naar het jaar 1776, waarin de Amerikaanse Onafhankelijkheidsverklaring werd ondertekend. De bovenste verdieping van het One World Trade Center heeft het nummer 104, maar in werkelijkheid zijn er 94 verdiepingen; in de nummering van de etages zijn namelijk tien etages overgeslagen. Naast bovengrondse telt het One World Trade Center ook een vijftal ondergrondse verdiepingen.

<https://oneworldobservatory.com/>

- **9/11 museum**

Het **9/11 Museum** is gewijd aan de gebeurtenissen rond de aanslagen van 11 september 2001. Het museum ligt op het 9/11 Memorial terrein. Het museum zelf is ondergronds en heeft een unieke doch verdrietige sfeer. Bezoekers zullen delen van de originele kolommen van de Twin Towers zien, evenals andere voorwerpen die met de gebeurtenissen te maken hebben gehad, zoals een verschroeide ambulance, vernietigde telefoencellen en achtergebleven brandweer- en reddingshelmen.

<http://www.911memorial.org/>



Nog een reeks bezienswaardigheden in New York...

American Museum of Natural History

Het **American Museum of Natural History** in Manhattan is het natuurhistorisch museum van New York. Het museum bestaat sinds 1869 en is gevestigd in een indrukwekkend gebouw van het einde van de 19de eeuw. Vooral de **dinosaurusafdeling** van het gebouw is wereldberoemd. Verder vind je er nog schitterende collecties mineralen en edelstenen, opgezette zoogdieren, antropologische collecties en een planetarium. Dit museum is wereldwijd **een van de beste** in zijn soort.



GPS Coördinaten: N 40°46,876' W 73°58,447'

Battery Park

Dit park ligt op de meest zuidelijke punt van het eiland Manhattan. Het ligt dus half omringd door de rivier de **Hudson**, wat maakt dat je een prachtig uitzicht hebt over het water en de omliggende eilanden. Het park is toch een goede 10 hectare groot en heeft ook wat beeldende kunst te bieden. De naam van het park is afkomstig van het feit dat er in het verleden hier een batterij kanonnen opgesteld was ter verdediging van de stad.



Verder vind je in het park ook nog een 19de eeuw fort terug: **Castle Clinton**. Dit fort werd eerst op een eiland gebouwd, maar toen het land waar het park nu op ligt werd drooggelegd, lag het ineens mee op het vasteland. Dit fort huisvest vandaag de dag een museum. Vanuit het park kan je de **ferry** nemen naar **Ellis Island** en het Vrijheidsbeeld.

GPS Coördinaten: N 40°42,183' W 74°0,923'

Broadway Theatre District

In de buurt van Times Square met de bekende reclamezuilen vind je in het **Theatre District**. In het Theatre District liggen alle **Broadway theaters**, maar ook andere theaters, bioscopen, restaurants en hotels. Breng ook eens een bezoekje aan Saint Patrick's Cathedral, volgens de boekjes de grootste rooms-katholieke kathedraal van de Verenigde Staten. Een vreemd beeld eens je ervoor staat, want zo'n kerk te midden van het chaotische New Yorkse straatbeeld is gewoon raar! Nog in deze buurt kan je het hoofdkwartier van de Verenigde Naties bezoeken.



GPS Coördinaten: N 40°45,404' W 73°59,083'

Brooklyn Bridge



De **Brooklyn Bridge**, die de wijk **Brooklyn** met **Manhattan** verbindt, is een van de bekendste hangbruggen ter wereld. Ooit was het ook de langste hangbrug ter wereld maar dat record is ondertussen al lang verbroken. Een beeld van deze 1825 meter lange **brug** over de **East River** zullen velen wel al eens eerder in een film gezien hebben. De Brooklyn Bridge werd opengesteld in 1883 en is daarmee een van de oudste hangbruggen van de VS.

Je kan er te voet over wandelen maar dit wordt niet meteen een gezonde wandeling. De auto's die van en naar Manhattan moeten, rijden namelijk net onder je, maar het is zeker de moeite om te doen. Begin je overtocht in Brooklyn richting Manhattan, zo krijg je nog eens een **overweldigende skyline** van New York voorgeschoteld.

GPS Coördinaten: N 40°42,355' W 73°59,801'

Brooklyn Heights Promenade

Als je even wil ontsnappen aan de hectische binnenstad, dan is **Brooklyn Heights Promenade** het ideale alternatief. Deze **groene promenade** in Brooklyn Heights opende voor het publiek in oktober 1950. De rustige buurt, de vele zitbankjes en het adembenemende **uitzicht op de skyline** van New York, de Brooklyn Bridge, South Street Seaport en de East River laten niemand onberoerd. Voor **romantische zielen** is Brooklyn Heights Promenade een niet te missen bezienswaardigheid. In de omgeving van Brooklyn Heights Promenade vind je bovendien prachtige, maar zeer prijzige huizen. **Lunchen of dineren** kan in de buurt van Montague Street, waar je vele goede restaurants vindt.



GPS Coördinaten: N 40°41,846' W 73°59,838'

Bryant Park



Het **Bryant Park** is een mooi **stadspark** achter de New York Public Library in Midtown Manhattan. Het prachtige park dat nog niet zo lang geleden gerenoveerd werd, is vernoemd naar journalist en strijder tegen de slavernij William Cullen Bryant. Het eerste park op deze plaats opende in 1847. Het huidige park wordt vanwege zijn **Franse uitstraling** wel eens vergeleken met de Parijse Jardin du Luxembourg. Vooral het uitgestrekte grasveld is erg populair. Veel werknemers komen hier hun

lunch opeten. Je hebt er ook volledig gratis toegang tot Wifi-internet.

GPS Coördinaten: N 40°45,226' W 73°59,016'

Central Park

Central Park is dé **oase van rust** midden in een drukke stad zoals New York. De groene long van de stad, gelegen in Manhattan, beslaat zo'n 350 hectare en strekt zich uit van 59th tot 110th Street. Het park lijkt erg natuurlijk, maar is in werkelijkheid volledig aangelegd.

Je hebt er verschillende **lange wandelpaden**. Zo kan je naar het Belvederekasteel wandelen of naar Strawberry Fields, het

herdenkingsmonument ter ere van **John Lennon**, voor het Dakota Building waar hij werd vermoord. Of ga gewoon op een bankje zitten om de typische New Yorkers te observeren.

Het park zelf heeft enkele toeristische trekpleisters, waaronder de **Central Park Zoo**, waar je onder andere kleine panda's, ijsberen en klauwaapjes kunt bewonderen.

Tuiniers kunnen hun hart ophalen in de **Conservatory Garden**. Kinderen kunnen ravotten in een van de 21 speeltuinen. Aan de oostkant van het park vind je het Metropolitan Museum of Art.



GPS Coördinaten: N 40°46,895' W 73°57,984'

Chinatown

Deze wijk op het eiland **Manhattan** in New York is een echte trekpleister: jaarlijks wordt **Chinatown** door vele duizenden toeristen van over de hele wereld bezocht. Hoewel de wijk slechts enkele vierkante kilometers groot is, telt ze meer dan **300.000 inwoners**, voornamelijk Chinezen. Daarmee is het de op een na meest bevolkte Chinatown, na de Chinatown van San Francisco, en de op een na grootste, na de Chinatown van Vancouver.

In de 19de eeuw vestigden vele Chinezen zich in New York, op zoek naar werk in de **goudmijnen** of bij de aanleg van **spoorwegen**. Rond 1870 bestond de bevolking er uit 200 personen, tegen 1899 waren dat er al 700. Vandaag leven de inwoners van Chinatown vooral van het **toerisme**. Je vindt er talloze Chinese restaurants, kruidenierszaken, juweliers,... Je waant je hier echt in het Verre Oosten.



GPS Coördinaten: N 40°42,998' W 73°59,884'

Chrysler Building



In het oosten van **Manhattan** op de kruising van 42nd Street en Lexington Avenue ligt een van de hoogste en **meest opvallende wolkenkrabbers** van New York. Het typische gebouw dat naar verluidt geïnspireerd is op de motorkap van de eerste Chryslerauto's, telt 77 verdiepingen, is 319 meter hoog en was in 1930 het **hoogste gebouw** ter wereld.

De architect van een wolkenkrabber van de Bank of Manhattan voegde nog twee verdiepingen toe aan zijn gebouw, zodat het

groter werd dan het Chrysler Building.

Daarop gaf baas Walter Chrysler zijn architect in het geheim de opdracht een **58 meter hoge spits** te bouwen, waardoor het gebouw 319 meter hoog werd. Een jaar later werd het Chrysler Building in hoogte voorbij gestoken door het Empire State Building.

GPS Coördinaten: N 40°45,09' W 73°58,53'

Columbia

Columbia University is het **oudste instituut** van hoger onderwijs in de staat New York en de op vijf na oudste universiteit van de Verenigde Staten. Ze werd in 1754 opgericht door koning George II van Engeland en droeg aanvankelijk de naam '**King's College**'. In 1784 werd de naam van de universiteit veranderd in het patriotistische Columbus University, naar Christoffel Columbus, die Amerika ontdekte.

De universiteit telt vandaag ongeveer **23.000 studenten**, verspreid over **2 campussen**.

Vooral in diverse takken van de **wetenschap** geniet de universiteit een ijzersterke reputatie. Maar liefst 27 medewerkers van Columbia University wonnen reeds een Nobelprijs.



GPS Coördinaten: N 40°48,479' W 73°57,792'

DUMBO

De wijk DUMBO in Brooklyn is een afkorting van **“Down Under the Manhattan Bridge Overpass”**. Het ligt tussen de Manhattan Bridge en de Brooklyn Bridge, de twee bruggen die Manhattan en Brooklyn met elkaar verbinden. Vanuit de wijk heb je een mooi uitzicht op de skyline van Manhattan. Verder kan je in de wijk **kunstgalerijen** terugvinden, waaronder het DUMBO Arts Centre. Het is namelijk een van de voornaamste kunstgebieden in de stad New York. Je vindt er ook nog **cafeetjes** en **restaurants** terug.



GPS Coördinaten: N 40°42,196' W 73°59,439'

Empire State Building



Het **Empire State Building** zou met zijn 380 meter het **op twee na hoogste gebouw** zijn van de Verenigde Staten, na de Sears Tower en het John Hancock Center in Chicago. Op de 86ste verdieping levert dit een **adembenemend zicht** op over de hele stad.

Sinds de aanslag van 11 september op de Twin Towers is het Empire State Building, gebouwd in art deco-stijl, opnieuw het hoogste gebouw in New York. Een feit dat John Raskob, de oprichter van **General Motors**,

enorm zou flatteren. Het oorspronkelijke plan was namelijk om het hoogste gebouw ter wereld neer te zetten en zo de competitie aan te gaan met Walter Chrysler die tot dan (1931) met het Chrysler Building het hoogste gebouw had.

GPS Coördinaten: N 40°44,896' W 73°59,133'

Grand Central Terminal

Grand Central Terminal in Manhattan is het grootste en **een van de bekendste treinstations** ter wereld. Het station heeft maar liefst 44 perrons en 67 sporen. Het gebouw bevindt zich ter hoogte van 42nd Street en Park Avenue en is het decor geweest van heel wat **films**.

Vooraf de reusachtige **stationshal** is een architectonisch pareltje. Grand Central Terminal werd tussen 1903 en 1913 opgetrokken in **jugendstijl**. Iedere dag passeren hier duizenden reizigers. Om die in hun behoefte te voorzien, liggen er in het station tientallen winkeltjes, restaurants en cafeetjes. De **Oyster Bar** is een van de bekendste visrestaurants van **New York**.



GPS Coördinaten: N 40°45,145' W 73°58,648'

Greenwich Village

Vroeger was Greenwich Village één van de gevaarlijke drugsbuurten, maar tegenwoordig is het samen met SoHo en TriBeCa een van de meest **trendy buurten** van New York. In de jaren '60 kwamen hier veel muzikanten wonen. In deze wijk is in 1969 na de bestorming van een homocafé door de politie de Gay Pride ontstaan. Na enkele decennia bewogen geschiedenis, vind je er nu **peperdure lofts**, leuke winkeltjes, **gezellige bars** en **restaurants**. Kortom, een leuke buurt om te shoppen of gewoon gezellig rond te slenteren. Ook het bekende Washington Square Park ligt in deze buurt.



GPS Coördinaten: N 40°43,91' W 73°59,798'

Ground Zero

Iedereen herinnert zich de terroristische aanslagen van **11 september 2001** op het World Trade Center in New York. De site die na de instorting en opruiming van de **Twin Towers** overbleef, wordt Ground Zero (oftewel bodemnulpunt) genoemd.



Rondom deze site herinneren tal van zaken aan de aanslagen. Je kan er herdenkingsmuren, foto's, teksten en dergelijke terugvinden. In september 2006 werd bovendien het **Tribute Center** geopend. Dit **museum** toont onder meer foto's van de slachtoffers, een schaalmodel van de bij de aanslagen vernietigde Twin Towers en brokstukken van de gekaapte vliegtuigen die voor de aanslagen werden gebruikt. Er worden rondleidingen gegeven door overlevenden, ooggetuigen en nabestaanden van de

slachtoffers. Het museum doet dienst als herdenkingsplaats tot de Freedom Tower zal verrijzen.

GPS Coördinaten: N 40°42,696' W 74°0,758'

Harlem



Harlem is een buurt in **Upper Manhattan**, ten noorden van Central Park. Het staat niet op ieders lijstje maar is nochtans echt de moeite om te doen. De 'zwarte' buurt Harlem had jarenlang een **slecht imago** en kent een duister verleden waardoor het nog steeds, weliswaar onterecht, in één adem wordt genoemd met **armoede, vuil, geweld en drugs**. Een plaats waar je als toerist dus beter niet kwam. Wie Harlem vandaag bezoekt moet toegeven dat dit een overroepen

beeld is. In de buurt van de beroemde poptempel **Apollo Theatre** is het bijvoorbeeld leuk om iets te gaan eten, voor weinig geld overigens, of om even in de vele **winkeltjes** te gaan rondsnoeven.

GPS Coördinaten: N 40°48,844' W 73°56,457'

Little Italy

Little Italy ligt vlakbij Chinatown in het Financial District in Manhattan. In tegenstelling tot Chinatown, dat een heuse stadswijk is, beslaat Little Italy maar één straat, **Mulberry Street**, en de straatjes er rond. Vroeger woonden hier de **Italiaanse immigranten**.

Toen zij naar andere stadsdelen verhuisden, kromp de wijk ineen en ging ze op in Chinatown. Veel Italianen wonen nu in Staten Island. De Italiaanse **restaurantjes** in Little Italy zijn erg populair bij toeristen, maar kwalitatief zijn de meeste niet erg hoogstaand. Midden september vindt hier het **Feest van Sint Gennaro** plaats, een groot feest voor de Italiaans-Amerikaanse gemeenschap.



GPS Coördinaten: N 40°43,088' W 73°59,874'

Madison Square Garden



Deze grote **sport- en entertainmentarena** is onder meer de thuishaven van The Knicks, het New Yorkse NBA-team, en het **ijshockeyteam**, The Rangers. Probeer eens een **NBA-basketbalmatch** of een andere sportmatch mee te pikken als je in New York bent. Een nokvolle arena met duizenden sportgekke Amerikanen is gewoon een unieke ervaring. Tickets reserveer je beter nog voor je vertrekt via internet. Zo vermijd je ellenlange files aan de loketten of het risico dat alles uitverkocht is.

De Madison Square Garden is al de vierde 'garden' van New York. De allereerste opende zijn deuren in 1879. De huidige Garden dateert van 1968. De hal wordt niet alleen gebruikt voor sportwedstrijden, er vinden ook grote **popconcerten** plaats.

GPS Coördinaten: N 40°45,03' W 73°59,613'

New York Botanical Garden



De **New York Botanical Garden** is een van de grootste botanische tuinen van de Verenigde Staten. De botanicus van de Columbia University, die de tuin in 1891 oprichtte, wilde de Kew Gardens in Londen overtreffen. Tuinliefhebbers zullen niet weten waar ze hier moeten beginnen. Zeker niet te missen zijn het Enid B. Haupt Conservatory, een schitterende smeedijzeren **broeikas**, de rozentuin, de naaldbomentuin en het oerbos met de eeuwenoude bomen. Heb je

geen zin om kilometers te wandelen, dan kun je altijd nog kiezen voor de **tramtour**.

GPS Coördinaten: N 40°51,577' W 73°52,651'

New York Public Library

De **New York Public Library**, gelegen achter het Bryant Park, is een van de grootste openbare bibliotheken ter wereld. Twee **marmeren leeuwen** flankeren de hoofdingang.

Een van de mooiste delen is de grote, ronde, volledig uit marmer opgetrokken **Astor Hall**. De bibliotheek werd opgericht in 1895 en heeft 87 afdelingen met **miljoenen boeken, manuscripten, documenten en foto's**. Het

gebouw zelf opende zijn deuren in 1911 en was een echt pronkstuk van architectenbureau

Carrère & Hastings. De bibliotheek hangt vol schitterende kunstwerken, waaronder grote muurschilderingen van Edward Lansing.



GPS Coördinaten: N 40°45,201' W 73°58,938'

Rockefeller Center



Het **Rockefeller Center** is een bekend gebouwencomplex in het centrum van **Manhattan**. Architect John D. Rockefeller Jr. kreeg in 1929 een groot stuk grond ter beschikking, waarvoor hij een complex moest ontwerpen. Oorspronkelijk was het ook de bedoeling een nieuw operahuis voor de Metropolitan Opera Company te bouwen, maar na de beurskrach van 1929 werden die plannen opgeborgen. Het Rockefeller

Center werd uiteindelijk een echte '**stad in de stad**'.

De **Radio City Music Hall** was in 1932 het grootste theater ter wereld. Het centrale gebouw van het complex is het hoge **GE Building**, waar onder meer de **studio's van NBC** zich bevinden, waar het bekende programma Saturday Night Live opgenomen werd. In Rockefeller Center is ook het beroemdste veilinghuis ter wereld, Christie's, gevestigd. Een van de meest herkenbare kunstwerken op Rockefeller Plaza is het **vergulde standbeeld van Prometheus** van kunstenaar Paul Manship.

GPS Coördinaten: N 40°45,499' W 73°58,662'

Saint Patrick's Cathedral

Op Fifth Avenue, ter hoogte van 50th Street staat **een van de grootste kathedralen ter wereld, Saint Patrick's Cathedral**. De kathedraal is 110 meter lang en 58 meter breed.

De twee torens die zich aan de voorzijde van het gebouw bevinden, zijn ruim 100 meter hoog. De architect was James Renwick, die zich hiervoor baseerde op de Dom van Keulen. In 1858 werd gestart met de bouw van deze **gotische kathedraal**. Tijdens de Amerikaanse

Burgeroorlog lagen de werken stil. In 1879 opende Saint Patrick's Cathedral zijn deuren. De twee torens werden in negen jaar later voltooid.

In 1901 werd de oostkant uitgebreid en werd de **Lady Chapel** gebouwd. Deze kapel is gewijd aan de Heilige Maagd Maria. De piëta die er staat is drie keer groter dan de piëta van Michelangelo, die zich in Rome bevindt. In de periode 1927-1931 werd het interieur van de kathedraal grondig gerenoveerd en werd een groot orgel geplaatst. Tevens werd de begraafplaats uitgebreid. De



kathedraal biedt plaats aan **2200 personen**. Elk jaar krijgt Saint Patrick's Cathedral ongeveer **3 miljoen bezoekers**.

GPS Coördinaten: N 40°45,518' W 73°58,567'

SoHo

De buurt **SoHo** in Manhattan heeft dezelfde naam als de uitgaansbuurt in Londen, maar heeft er verder niet veel mee te maken. De naam SoHo komt van '**South of Houston**'. Vroeger was de SoHo een industriële wijk met veel **fabrieken en opslagplaatsen**. Toen veel van die gebouwen in de jaren '60 en '70 hun deuren sloten, vestigden veel **kunstenars** zich in de **lege lofts**. De buurt oefende een steeds grotere aantrekkingskracht uit op andere bewoners. In de jaren '80 en '90 verhuisden de meeste kunstenaars naar andere wijken. Toch is SoHo nog steeds een **trendy buurt** met veel boetieks, galerijen en restaurants.



GPS Coördinaten: N 40°43,497' W 74°0,255'

Trinity Church

Trinity Church is een mooie historische kerk op het kruispunt van **Broadway Street** met Wall Street. Op deze plaats stond al sinds 1698 een kerk, maar deze brandde af in 1776. In 1790 opende de nieuwe kerk haar deuren, maar hevige sneeuwval leidde ertoe dat ook deze kerk moest worden afgebroken. In 1846 werd de huidige, **neogotische** Trinity Church voltooid. In die tijd torende de kerk nog hoog boven de andere gebouwen uit en was het een duidelijk herkenningspunt voor schepen. Meer dan een halve eeuw lang was Trinity Church het **hoogste gebouw** van New York. Nu omringen hoge wolkenkrabbers de kerk, zodat het gebouw vrij klein lijkt. Het gebouw overleefde de aanslagen van 11 september 2001 heel goed. Op de deuren van de kerk staan nu herinneringen aan de **slachtoffers van 11 september**.



GPS Coördinaten: N 40°42,485' W 74°0,73'

Union Square



Union Square is een belangrijk historisch kruispunt in het centrum van New York. Aan iedere kant van het plein begint een andere wijk. Door zijn **centrale ligging** in **Manhattan** en de nabijheid van veel metrolijnen is het een **populaire ontmoetingsplaats**.

In het midden van het plein staat een ruitersstandbeeld van **George Washington**, dat gemaakt werd in 1856. Andere opvallende standbeelden zijn die van de markies de La

Fayette, Abraham Lincoln en Mahatma Gandhi.

Vier dagen per week (maandag, woensdag, vrijdag en zaterdag) vindt hier een markt plaats, waar je vooral **verse producten** kunt kopen. Rond Union Square liggen tientallen **bars en restaurants**, waaronder enkele zeer dure.

GPS Coördinaten: N 40°44,156' W 73°59,418'

Wall Street

Wall Street is de legendarische straat in het Financial District die synoniem staat voor de Amerikaanse **aandelenbeurs**. Wall Street is genoemd naar de '**wall**' die de Nederlanders er bouwden ter bescherming tegen de indianen en de Britse en Franse invallers. De belangrijkste bezienswaardigheid is hier natuurlijk de **New York Stock Exchange**, het beursgebouw. Dit gebouw herken je al van ver aan de wereldberoemde ingang met zes massieve **Korinthische zuilen**. Die ingang wordt altijd gesierd door een reusachtige Amerikaanse vlag. Je kunt het gebouw bezoeken om de **drukke bedrijvigheid** van 's werelds beroemdste beurs eens met eigen ogen te aanschouwen, maar je moet er 's morgens wel vroeg bij zijn voor kaartjes.



GPS Coördinaten: N 40°42,39' W 74°0,583'

Dag 10 : Dinsdag 29 mei

8u Iedereen komt samen voor ontbijt in **Ellen's Stardust Diner**.

Address:

Ellen's Stardust
1650 Broadway (@51st Street)
New York, NY 10019

Het is ongeveer 1,5km wandelen (ong. 20min) van ons hotel tot aan Ellen's Stardust.



Ellen's Stardust Diner - THE home of the world famous singing waitstaff and some of the best diner food in the country. Serving Breakfast for tour groups and locals alike since 1987!

Je ontvangt daarnaast vandaag ook nog \$20 voor een lunch naar keuze.

9u30 We vertrekken met de metro naar Battery Park (uiterst zuidelijke punt van Manhattan)

10u30 Bezoek aan het **Statue of Liberty** en **Ellis Island**.

Om 10u30 worden we in Battery Park verwacht om in te schepen op een boot van Statue Cruises die ons naar het 'Statue of



Liberty' en 'Ellis Island' brengt (11u). We moeten hier zeker een half uur voor vertrek aanwezig zijn omdat je vooraleer je de boot opgaat een security check ondergaat vergelijkbaar met je vertrek op de luchthaven. Neem dus ook geen grote rugzakken en onnodige dingen mee. Pas je kleding aan overeenkomstig het weer. Het bezoek gaat altijd door, ook als het regent.

Voor het bezoek aan het "Statue of Liberty" en "Ellis Island" krijg je een audiogids en je kan beide historische plekken op eigen ritme bezoeken. Elke 20 minuten komt er een veerboot langs, waar je kan opstappen. **Je neemt ten laatste de veerboot**



van 2:00 PM op Ellis Island. Je bent dan om 2:10 PM terug bij de plaats van vertrek waar we verzamelen voor ons bezoek aan “Flanders House”.

14u15 Iedereen aan de plaats waar de boot vertrokken is in Battery Park.
We gaan met de metro naar “Flanders House”.

15u15 Bezoek **Flanders House**
Iedereen in **stadskledij** voor dit bezoek
(geen korte broeken, ...)

Address:

Flanders House New York
The New York Times Building
620 Eighth Avenue, 44th Floor
New York, NY 10018

Vrije avond.

Overnachting:

Hotel Pennsylvania

401 Seventh Avenue (at 33rd Street)

New York, NY 10001

Tel : 001 212 7365000 (vanuit België)

<https://www.hotelpenn.com/>



Flanders House New York is located on the 44th floor of The New York Times Building and aims to be the gateway to Flanders (Belgium) and the United States. Our mission is to promote a better understanding of the region of Flanders,

including its culture, history, government, research, education, and innovation. Flanders House is your source for information on Flemish cultural activities in New York and the US, on educational and scientific exchange, on Flanders and on all the competences of its government.

Het Vrijheidsbeeld is hét symbool van New York en de Verenigde Staten. Het koperen beeld zelf is 46 meter hoog en was een geschenk van het Franse volk aan de Amerikanen. Het idee werd al in 1865 geboren: de historicus Edouard de Laboulaye wilde een beeld schenken om de vriendschap tussen de Amerikanen en de Fransen uit te drukken.



Ruim twintig jaar later, in 1886, werd het beeld geplaatst ter ere van het eeuwfeest van de Onafhankelijkheidsverklaring en ook als teken van vriendschap. Op de plaquette in haar linkerhand staat "JULY IV MDCCLXXVI", de datum (4 juli 1776) van de onafhankelijkheidsverklaring in Romeinse cijfers. De kroon op het hoofd van 'Lady Liberty' heeft zeven punten. Dat aantal staat voor de zeven continenten en oceanen. Het beeld werd in juli 1884 voltooid in Frankrijk, en ten geschenke gegeven aan de Verenigde Staten. In juni 1885 arriveerde het beeld in de haven van New York, na een reis over de Atlantische Oceaan te hebben gemaakt aan boord van het Franse fregat Isere. Tijdens deze reis bestond het beeld uit 350 stukken, verdeeld over 214 kratten. In april 1886 was het nieuwe voetstuk klaar. In een tijdsbestek van 4 maanden werd het beeld weer in elkaar gezet.

Ellis Island is een eiland dat door landaanwinning is vergroot waardoor het als kunstmatig eiland kan worden gezien. Oorspronkelijk werd het Oyster Island (Oester Eiland) genoemd door de Nederlandse en later Engelse kolonisten van New York. Rond 1770 werd het eigendom van Samuel Ellis, aan wie het zijn huidige naam dankt.



Op het eiland werd later een fort gebouwd dat voor de verdediging van New York Harbor moest zorgen in onder andere de Oorlog van 1812. Vanaf 1 januari 1892 werd het gebruikt voor de controle van immigranten. Bij hun aankomst op Ellis Island, dat ten noorden van Liberty Island ligt, was het Vrijheidsbeeld het eerste dat immigranten te zien kregen. In het grote gebouw van rode baksteen werden immigranten medisch gekeurd en moesten ze een lijst van 29 vragen beantwoorden. Overigens gold dat alleen voor de derde klas passagiers van de boten. Iemand die 1e of 2e klas reisde was volgens de ambtenaren welvarend genoeg om zich in de VS te

kunnen redden. Tussen 1892 en 1954 passeerden meer dan 12 miljoen Europeanen deze grenspost.

Ellis Island werd ook wel Island of Tears genoemd: twee procent van de immigranten werd teruggestuurd, omdat ze ziek waren of over onvoldoende financiële middelen beschikten. In het Immigratiemuseum kun je daarover een documentaire zien: "Island of Hope, Island of Tears". Verder zijn er veel foto's, filmbeelden en archieven. Je komt er waarschijnlijk je eigen familienaam tegen! Annie Moore, een vijftienjarig meisje uit Ierland, was de eerste die via Ellis Island werd toegelaten tot de Verenigde Staten.

Een brand in 1897, die overigens geen levens kostte, verwoestte veel gebouwen en grote delen van de immigration records van de eerste 5 jaar. Het huidige Ellis Island National Monument wordt door zo'n 2 miljoen mensen per jaar bezocht via een boottocht in combinatie met Liberty Island.

Dag 11 : Woensdag 30 mei

Koffers pakken en uitchecken (Sleutels/keycards kamers inleveren).

9u We zetten onze koffers in de 'luggage room' van het hotel.

Je krijgt \$10 voor een ontbijt en \$20 voor een lunch naar keuze.

Vrije voormiddag voor shopping of ...

Tips: <https://www.newyork.nl/winkelen>

Je haalt zelf tijdig je bagage op in het hotel en we spreken af :

13u Iedereen met zijn volledige bagage aan de ingang van ons hotel Pennsylvania

We nemen vervolgens de metro en daarna de Airtrain naar JFK Airport.

We begeven ons naar de incheckbalie voor onze vlucht SN 502 naar Brussels en laten onze bagage achter. Je hebt je **e-ticket van je vlucht en je reispas** nodig voor de check in. Je ontvangt nu je boarding pass.

Iedereen zorgt dat hij ten laatste om 17u30 aan de gate van vertrek is.

Datum	Vluchtnr	Van-Naar	Vertrek	Aankomst
30 mei	SN 502	JFK-BRU	18:15	7:45 (31 mei)

Na een vlucht van ongeveer 7,5u komen we aan in Brussel (Zaventem) op donderdagmorgen 31 mei om 7:45.

Einde van een prachtige reis, veilige thuiskomst en tot binnenkort! ☺



