

Paraguay

Paraguay, oficialmente **República del Paraguay**¹¹ (en guaraní: *Paraguái Tavakuairetã*),¹² es un país americano sin litoral situado en la zona central de América del Sur.² Está organizado como un Estado unitario,¹³ cuyo territorio se compone por un distrito capital y diecisiete departamentos.¹⁴ Su capital y ciudad más poblada es Asunción.¹⁵ La forma de gobierno de Paraguay es la república que se rige por el sistema presidencial¹⁴ y además se organiza como un Estado de derecho. Es miembro fundador del Mercosur junto con Argentina, Brasil y Uruguay.

Con una superficie de 406 752 km², es el quinto país menos extenso de América del Sur. Según el Censo paraguayo de 2022, cuenta con más de 6.100.000 habitantes, de los cuales el 40% de la población vive en Gran Asunción. Limita con Argentina al sureste, sur, suroeste y oeste; con Bolivia al norte y noroeste; y con Brasil al este y noreste. Su territorio está caracterizado por dos regiones diferentes separadas por el río Paraguay, la Oriental, que es la más poblada, y la Occidental, que forma parte del Chaco Boreal. Si bien es un estado sin litoral marítimo,¹⁶ dispone de costas,¹⁷ playas¹⁸ y puertos sobre los ríos Paraná y Paraguay, que le dan salida al océano Atlántico a través de la Hidrovía Paraná-Paraguay.¹⁹

La Constitución paraguaya lo declara como un país pluricultural y bilingüe, estableciéndose como idiomas oficiales el castellano y guaraní.^{20 21} Paraguay posee una tasa de alfabetismo de las personas mayores de 15 años del 96%²², y una esperanza de vida de 78,1 años según la CIA World Factbook.²³ Se ubica en el puesto 102 a nivel global en el índice de desarrollo humano, con 0,731 puntos en 2022, siendo su IDH alto. Por su parte, la estructura de la economía paraguaya se compone del 11,4 % en el sector agroganadero, 33,5 % en el sector industrial, 47,5 % en el sector servicios y 7,6 % en las tasas.²⁴

La presencia humana se remonta hacia el Neolítico, que data de unos 3200 años antes de Cristo.²⁵ Durante el período prehispánico estuvo habitado por pueblos indígenas de los grupos tupí-guaraní y mataco-guaicurú. La llegada de los españoles marcó el inicio del dominio hispánico de este territorio, hasta el siglo xix, cuando en la madrugada del 14 y 15 de mayo de 1811 Paraguay consiguió su independencia. La historia de la incipiente nación estuvo marcada por una economía que se acrecentó en sus inicios, hasta el advenimiento de dos grandes guerras internacionales que asolaron el país. Las sucesivas pugnas políticas por el poder, junto con dos guerras civiles, culminaron en una férrea dictadura que fue finalmente derrocada y desde allí, se estableció el periodo democrático que sigue vigente hasta la actualidad.

Toponimia

El nombre original proviene del topónimo guaraní *paraguay*, considerando que la letra «Y» en guaraní representa el sonido [ɨ] (una vocal gutural de tipo cerrada central no redondeada) en el Alfabeto Fonético Internacional y, por lo tanto, no posee la misma pronunciación en castellano.²⁶ No se ha llegado a una conclusión definitiva sobre el origen del nombre *Paraguay*. Las interpretaciones más comunes a lo largo de la historia nacional sugieren:

- *Río que origina un mar*.
- *Agua de los payaguaes* (*payaguá-y*, *payaguá-i*): El militar y científico español Félix de Azara enunciaba estas dos versiones, la primera se refería a los naturales payaguaes que vivían a las orillas del río; y la otra refiere a que se debía al nombre de un gran cacique llamado 'Paraguaio'.
- *Río que pasa por el mar (Gran Pantanal)*: Versión del historiador y escritor franco-argentino Paul Groussac.
- *Río de los moradores del mar*: El expresidente y político paraguayo Juan Natalicio González sostenía esta versión.
- *Río coronado*: Interpretación de fray Antonio Ruiz de Montoya.

En el guaraní, el topónimo *Paraguay* hace referencia a la zona de emplazamiento de la ciudad de Asunción, mientras que *Paraguái* es la denominación del territorio nacional.

Historia

Época prehispánica



Cerámica guaraní.

El territorio de Paraguay Oriental, conformado por el área ubicada entre el río Paraná al sudeste y el río Paraguay al noroeste, era habitado por diversas etnias indoamericanas que se encontraban en estado de guerra entre ellas. Aún no se sabe si los lágidos fueron los primeros en ocupar el territorio o si fueron precedidos por los pámpidos (agaces, payaguás, etc).

Lo documentado es que hacia el siglo xv los amazónicos avás conocidos comúnmente como guaraníes lograron avanzar desde el norte y el este gracias a su superioridad numérica y a la posesión de

<div> <div></div> <div>República del Paraguay</div> <div><i>Paraguái Tavakuairetã</i> (guaraní)</div> </div>	
<div> <div> <div></div> <div></div> </div> <div> <div></div> <div></div> </div> </div> <div>Bandera</div>	<div> <div> <div></div> <div></div> </div> <div> <div></div> <div></div> </div> </div> <div>Escudo</div>
<div>Lema: "Paz y justicia" <p>(en guaraní: <i>Py'aguapy ha tekojoja</i>)</p></div>	
<div>Himno: Himno nacional del Paraguay <p>(en guaraní: <i>Tetã Paraguái Momorãhéi</i> o <i>Tetã Purahéi Guasu</i>)</p> <div></div></div>	
<div>¿Problemas al reproducir este archivo?</div> <div></div>	
<div></div>	
<div> <div>Capital</div> <div>(y ciudad más poblada)</div> </div> Asunción <div>25°18′00″S 57°38′00″O </div>	<div></div>
<div>Sede de gobierno</div>	Palacio de López
<div>Idioma oficial</div>	Castellano y guaraní ¹
<div>Gentilicio</div>	Paraguayo, -a
<div>Forma de gobierno</div>	República presidencialista democrática unitaria
<div><div> • Presidente</div><div> • Vicepresidente</div><div> • Presidente del Congreso</div><div> • Presidente de la Corte Suprema de Justicia</div></div>	<div>Santiago Peña</div> <div>Pedro Alliana</div> <div>Silvio Ovelar</div> <div>César Diesel</div>
<div>Órgano legislativo</div>	<div>Congreso de Paraguay</div>
<div><div> • Periodo español</div><div> • Gobernación</div><div> • Gob. separada</div><div> • Intendencia</div><div> • Independencia</div><div> • De facto</div><div> • República</div><div> • Declarada</div><div> • Reconocida</div></div>	<div>21 de marzo de 1534</div> <div>16 de diciembre de 1617</div> <div>28 de enero de 1782</div> <div>de España</div> <div>14 de mayo de 1811</div> <div>12 de octubre de 1813</div> <div>25 de noviembre de 1842</div> <div>10 de septiembre de 1880</div>
<div>Superficie</div> <div> • Total</div> <div> • Agua (%)</div>	<div>Puesto 60.º</div> <div>406 752² km²</div> <div>2,6 %</div>
<div>Fronteras</div>	3 484 km³
<div>Línea de costa</div>	0 km²
<div>Punto más alto</div>	Cerro Tres Kandú
<div>Población total</div>	Puesto 113.º

Mujer payaguá, etnia que habitaba la orilla occidental del río Paraguay.



Monumento a Juan de Salazar, fundador de la ciudad de Asunción.

A finales de este siglo y el siguiente se caracterizan por las constantes luchas que los gobernadores sostuvieron en contra de los guaicurúes del Chaco y los portugueses del Brasil.

Siglo XVIII

La primera mitad de este siglo se vería marcado por la llamada revolución comunera. Con anterioridad, este conflicto ya apareció entre 1644 y 1650, cuando se enfrentaron los vecinos de Asunción al mando del obispo Bernardino de Cárdenas en contra de los jesuitas, que derivó en la expulsión del primero por un ejército de indios de las Misiones.

Posteriormente, la segunda revolución comunera surge en 1717 cuando los pobladores de Asunción levantan quejas de abuso de autoridad por parte del gobernador Diego de los Reyes Balmaceda. Para el efecto, es enviado el juez pesquisidor José de Antequera y Castro, que encuentra ciertas las acusaciones y desbanca a Balmaceda, tomando el gobierno de la provincia en 1721. La lucha se extiende entre los asuncenos y jesuitas, hasta que el virrey del Perú, simpatizante de estos últimos, ordena a Bruno Mauricio de Zabala marchar a Asunción con un gran

ejército de indios, consiguiendo ocuparla en 1725. Antequera huye a Lima, donde es apresado y condenado a muerte en 1731. Los ánimos no se pacificaron en Paraguay sino hasta 1735, cuando Zabala marcha nuevamente hacia Asunción, logrando derrotar a los comuneros en la batalla de Tavapy e impone duras sanciones a la provincia.

El Virreinato del Río de la Plata, creado en 1776 con capital en Buenos Aires, integraba en su jurisdicción al Paraguay, desligándolo del Virreinato del Perú. Así, en 1782, Asunción era, en la Intendencia de Paraguay, la única población con categoría de ciudad. La zona al sur del río Tebicuary y al este de la cordillera de Caaguazú por su parte correspondía a la Gobernación de las Misiones Guaraníes constituida con los restos de las Misiones Jesuíticas bajo control español.

En 1806 y 1807 se producen las Invasiones inglesas que ocupan las zonas del Virreinato del Río de la Plata correspondientes a la Banda Oriental y a gran parte de Buenos Aires; tropas provenientes desde Asunción y Córdoba, marcharon hacia la capital y lograron con éxito desalojar a los invasores.

Independencia y formación del estado paraguayo

Inicios



Casa de la Independencia, en Asunción.

En 1810, la guerra de la Independencia Española permitió a los argentinos establecer la Primera Junta con el objetivo de formar un Congreso de todas las provincias del Virreinato del Río de La Plata. La Intendencia de Paraguay se negó a subordinarse a la Junta, logrando derrotar luego al ejército enviado a independizarla. Meses después, las tropas vencedoras iniciaron la Revolución de mayo de 1811.³⁰ El 17 de junio, un congreso paraguayo nombró una junta gubernativa presidida por Fulgencio Yegros,³¹ y el 12 de octubre se firmó con Buenos Aires un Tratado de Amistad, Auxilio y Comercio.³¹


El Segundo Congreso Nacional se reunió el 30 de septiembre de 1813. Allí, se eligió una nueva forma de gobierno, el Consulado dirigido por Yegros y José Gaspar Rodríguez de Francia; y se adoptó el nombre de República.³² Poco tiempo

después Yegros se apartó del gobierno. Entonces, el Congreso reunido el 3 de octubre de 1814 resolvió conceder el título de dictador temporal de la República del Paraguay a José Gaspar Rodríguez de Francia.

El Cuarto Congreso Nacional, reunido en mayo de 1816, declaró dictador perpetuo a José Gaspar Rodríguez de Francia, cargo que ocupó hasta su muerte en 1840.³² Su régimen intensamente personal y la política de autosuficiencia dejaron al país aislado y sin alternativas en las instituciones políticas.³³ Además prohibió el tráfico fluvial a la Argentina, así como todo comercio exterior y pocas personas podían entrar o salir del territorio.³³

Introdujo métodos modernos de agricultura y ganadería, y organizó el ejército.³³ Se confiscaron la mayor parte de las grandes propiedades en las que se cultivaban alimentos que eran suministrados a la población gratuitamente. Abolió la Inquisición, suprimió la facultad de teología, los diezmos, y privó a la nobleza de sus privilegios.³³

El régimen de Francia sentó las bases de un Estado fuerte y dirigista para acometer la modernización económica del país. Paraguay estableció así un proteccionismo riguroso en un momento en que la mayoría de los demás países estaban adoptando el sistema de libre comercio promovido por el Reino Unido. Este modelo, continuado tras la muerte de Francia por sus sucesores Carlos Antonio López y luego Francisco Solano López, hizo de Paraguay uno de los países más modernos y avanzados socialmente de América Latina: la redistribución de la riqueza fue tan amplia que muchos viajeros extranjeros informaron de que en el país no había mendicidad, hambre ni conflictos. La reforma agraria ha hecho posible un reparto equitativo de la tierra. Asunción fue una de las primeras capitales del continente en inaugurar una red ferroviaria. El país tenía una industria en crecimiento y una flota mercante de barcos construidos en astilleros nacionales, un superávit comercial y ninguna deuda.³⁴



Sebastián Cabot fue el primer europeo en explorar los ríos Paraná y Paraguay.



Localización de las misiones jesuíticas guaraníes en los actuales territorios de Argentina, Paraguay y Brasil.



El virreinato del Río de la Plata en 1783.



José Gaspar Rodríguez de Francia, uno de los próceres de la Independencia, y luego dictador supremo y perpetuo de la República entre 1814 y 1840.

En 1842, el Congreso General declaró formalmente la independencia de Paraguay respecto de la Confederación Argentina.³⁵ López fue elegido presidente en 1844 y se proclamó la primera constitución del país, que consagra un régimen presidencialista.³⁵ Durante su gobierno, Paraguay se abrió al comercio internacional. Con la ayuda del ejército, que había fortalecido considerablemente, trató de hacer reconocer la independencia del país por parte de Brasil y Argentina.³⁶

Paraguay había mantenido disputas fronterizas con Argentina y Brasil, durante varios años. Mientras que con Uruguay, el cambio de mando político en el gobierno de ese país —y en plena guerra civil— fue el causante de la alianza junto a estos dos países.³⁷ Es en ese contexto que se desató la Guerra contra la Triple Alianza (1864-1870) que fue el conflicto bélico más mortífero de la historia de América Latina, 300.000 bajas paraguayas y 200.000 bajas aliadas aproximadamente.³⁸ El presidente Francisco Solano López fue el jefe paraguayo durante la contienda, en la cual Paraguay luchó contra las fuerzas de Brasil, Uruguay y Argentina.³⁹

1876. Paraguay perdió gran parte de su territorio (199 992 km²) y fue obligado a pagar una indemnización de guerra. La industria y la educación pública gratuita desaparecieron, así como las llamadas «estancias de la patria», que suministraban alimentos a la población. El ferrocarril y la línea de telégrafos fueron confiscadas como medio de pago a la deuda de guerra.



Aunque ha habido controversia sobre el número de víctimas que sufrió Paraguay durante la guerra, se estima que desapareció entre el 60 % y el 70 % de la población masculina adulta total del país. La población masculina adulta fue la más perjudicada, pues se estima que falleció hasta el 95 % de ella en la defensa de su patria.⁴¹ Buena parte murió en combate, y el resto murió a causa de crímenes y, sobre todo, enfermedades, hambre y agotamiento.⁴¹ De los entre 156 000 a 169 000 habitantes del país al final de la guerra, solo aproximadamente 28 600 eran hombres adultos.⁴¹

Hasta 1876, Paraguay —devastado en todos los sentidos— era prácticamente un estado satélite del Imperio del Brasil. Ese mismo año, se firmó el Tratado de Paz definitivo sobre la guerra de la Triple Alianza. Además, se firmó con Argentina un Tratado de Límites, Paz, Comercio y Navegación. Ese país reconoció la soberanía paraguaya sobre el territorio del Chaco, desde el Río Verde hasta Bahía Negra.⁴²

En los siguientes años dirigió el país el Partido Liberal; no obstante, este estaba dividido en fracciones, lo que llevó a una inestabilidad política constante. Sucesivas revoluciones dirigidas tanto por liberales disidentes como por colorados llevaron a cortos períodos de gobierno, ninguno de los cuales logró completar los cuatro años prescritos por la Constitución.⁴⁴ El primero en lograrlo desde la presidencia de Escobar fue Eduardo Schaerer, entre 1912 y 1916; su período de gobierno entó económico, causado por las ventajas comerciales que aportó la Primera Guerra Mundial. Luego, partidarios del colorados llevaron al país a la guerra civil paraguaya de 1922-1923, en la que fueron derrotados. Solo a partir de 1924 se ue tres presidentes consecutivos completaron sus cuatro años de mandato.⁴⁴

Hasta finales de los años 1920, el Chaco Boreal era un territorio habitado por comunidades indígenas soberanas.⁴⁵ Ningún país tenía un control efectivo el territorio exceptuando sus bordes. A Paraguay, por razones geográficas, le correspondía el sector occidental del territorio y a Bolivia el oriental, aunque era difícil precisar límites concretos. Los problemas de determinación de límites entre Paraguay y Bolivia ya databan de la época virreinal. Entre otras causas también se incluye los supuestos intereses petrolíferos que habría en la zona, y una salida al mar por el río Paraguay de parte de Bolivia —que había perdido su salida al mar durante la guerra del Pacífico—, entre otros.⁴⁶

Luego de la guerra del Chaco (que cesó hostilidades en 1935), hasta el inicio del gobierno de Alfredo Stroessner (en 1954), se da un periodo de gran inestabilidad política en el Paraguay: hubo por lo menos diez presidentes (la mayoría 'de facto') en menos de veinte años, y una guerra civil paraguaya que conllevó a la muerte de alrededor de treinta mil paraguayos, y cientos de miles de exiliados que emigraron al exterior.



Tropas paraguayas en 1932.

En 1946 se formó un gobierno de coalición entre el Partido Colorado y el Partido Revolucionario Febrerista.⁴⁸ En enero de 1947, el Partido Colorado expulsó del gobierno al Partido Febrerista, lo que condujo a una nueva guerra civil en la que una coalición del Partido Liberal, el Partido Revolucionario Febrerista y el Partido Comunista Paraguayo se alzó contra el gobierno. El Partido Colorado logró la victoria. A partir de entonces, se consolidó la hegemonía plena de este partido que llevaría al poder al entonces coronel Alfredo Stroessner. El sistema imperante durante el periodo 1947-1962 fue de partido único, en el cual el Partido Colorado era el único legal.

Dictadura militar de Stroessner

Inicios

El general Alfredo Stroessner tomó el poder mediante un golpe de Estado en mayo de 1954. Elegido para completar el periodo no expirado de su predecesor, fue reelegido presidente seis veces,⁴⁹ gobernando casi continuamente bajo la disposición de estado de sitio.

Ya en el poder, con el propósito de poner fin a 50 años de lo que él denominaba anarquía pero que realmente fue una sucesión controversial de presidentes constitucionalistas, entre ellos el propio presidente Federico Chaves, electo democráticamente por el Partido Colorado, que destruyó mediante su dictadura para convertirlo en un simple grupo de aduladores, Stroessner suprimió inmediatamente las garantías constitucionales, mantuvo bajo control las actividades de los partidos políticos y ejerció una dura represión. Gobernó con el apoyo del Ejército y del Partido Colorado. En este último llevó a cabo una serie de purgas que le facilitaron su control, con el objetivo de mantenerse en el poder.

Consolidación

Durante los casi treinta y cinco años del gobierno de Stroessner, las libertades políticas fueron severamente limitadas, y los opositores al régimen fueron sistemáticamente torturados, acosados y perseguidos bajo el estandarte de la seguridad nacional y el anticomunismo.^{50 51} Aunque una constitución de 1967 dio legitimidad institucional al control de Stroessner,⁵² Paraguay se aisló progresivamente de la comunidad mundial.[1] (<https://www.youtube.com/watch?v=dZiidWWwITo>)

Cada cuatro años, el régimen organiza elecciones, que cada vez dan como resultado la reelección del presidente. Se modifica la Constitución para permitir una presidencia vitalicia. Cientos, si no miles, de personas son asesinadas por motivos políticos, al menos 20.000 personas son torturadas, 1,8 millones de paraguayos (aproximadamente un tercio de la población) se exilian por motivos políticos o económicos.

Recibió un fuerte apoyo de Estados Unidos, de Brasil, entonces bajo dictadura militar, y de Chile tras el golpe de Pinochet. El presidente Richard Nixon llegó a declarar que el régimen de Stroessner era un "modelo viable de democracia para América Latina". "Guiado por la mano experta del general Stroessner", declaró Gustavo Leigh, uno de los miembros de la Junta chilena que respaldó a Pinochet, en la apertura del tercer congreso de la Confederación anticomunista latinoamericana en 1977, "Paraguay fue uno de los primeros en América en levantar barricadas para defenderse del germen comunista, en una actitud ejemplar para los pueblos americanos". Oficiales estadounidenses participan en la formación de sus homólogos paraguayos en técnicas de tortura. La más famosa, la pileta, consistía en sumergir a los adversarios en una bañera llena de excrementos, hasta el límite de sus fuerzas.⁵³

Entre 1956 y 1989, a la población indígena se le arrebató más territorio que en cualquier otro período de la historia del país y fue sometida a abusos sistemáticos de sus derechos humanos. A principios de la década de 1970, grupos internacionales acusaron al régimen de Stroessner de ser cómplice de genocidio. El Estado financió estas acciones represivas con ayuda del gobierno de Estados Unidos.⁵⁴

El régimen también es responsable de la sedentarización forzosa y brutal de los indígenas aché a partir de 1967, que estuvo acompañada de asesinatos y durante la cual se sometió a los indígenas a condiciones de trabajo similares a la esclavitud y se robó a los niños. El 85% de la tribu Aché murió, y muchos fueron asesinados a machetazos para dejar espacio a la industria maderera, la minería, la agricultura y los ganaderos.⁵⁴ En 2013, los aché presentaron una denuncia contra el Estado paraguay por crímenes de lesa humanidad y genocidio ante la justicia argentina.⁵⁵

Impactos socioeconómicos

Modificó totalmente la naturaleza de la política paraguaya de entonces, al controlar al Partido Colorado, delimitar el rol de la oposición, y complacer a las Fuerzas Armadas. El partido gubernamental se convirtió igualmente en un entramado dedicado al reparto de favores. La corrupción se extendió de esta manera en lo que se recuerda como «la trilogía»: Gobierno-partido-fuerzas armadas. En una nación con suficientes figuras históricas, Stroessner se convirtió prácticamente en el símbolo del Paraguay: ciudades, calles, edificios, la moneda, los sellos postales, todo tenía impreso su nombre. Cuando diversos grupos intentaron llegar al poder, Stroessner terminaba con sus ambiciones ya sea controlando o cooptando a sus líderes. Entre 1954 y 1989, unos 8 millones de hectáreas (un tercio de las tierras agrícolas del país) se repartieron entre los allegados al gobierno, principalmente funcionarios, algunos de los cuales amasaron fortunas considerables. La alta concentración de riqueza y tierras convirtió a Paraguay en uno de los países más desiguales del mundo durante este período.⁵⁶ Posteriormente promulgó leyes para realizar persecuciones a quienes se oponían a su gobierno, alcanzando uno de los peores registros de violaciones a los derechos humanos en América Latina.⁵⁷

Además del apoyo financiero recibido de Estados Unidos, el Estado paraguayo, gracias a su situación geográfica, hace del contrabando una de sus principales fuentes de ingresos. Desde alcohol hasta animales exóticos, drogas y automóviles, el volumen de contrabando triplica la cifra oficial de exportación.⁵⁶



El general Alfredo Stroessner, presidente de la República del Paraguay por casi 35 años (1954-1989).

En la década de 1950, se experimentaba una gran desigualdad social, tal que más del 6% de la población paraguaya estaba compuesta por peones rurales campesinos, mientras que solo 1500 propietarios eran los dueños del 85% de las tierras cultivables. Stroessner recibió al país en medio de una crisis política, debido a seguidos años de confrontaciones políticas entre distintos grupos y golpes de estados. A su vez heredó una economía agrícola primaria, un sector industrial casi inexistente con un reducido mercado interno —en aquella época Paraguay contaba apenas con un millón de habitantes, en su mayoría de origen rural—, lo que desalentaba los negocios industriales.⁵⁸

Derrocamiento

Durante los años 1980, Brasil, Argentina y Uruguay regresaron a la democracia y el pueblo paraguayo aprovechó ese clima político para salir a las calles a manifestarse. Tales manifestaciones fueron lideradas por el Acuerdo Nacional (PLRA, Febrerista) y los sindicatos, pero fueron reprimidas violentamente, a pesar de ser pacíficas. Por ello, Stroessner fue abandonado por sus antiguos aliados, como Estados Unidos, y la economía empeoró. En 1987, se realizó la Convención del Partido Colorado. Su partido pensaba escoger como candidato a su hijo mayor, Gustavo Stroessner, debido a los rumores de que el ya anciano dictador padecía una enfermedad, pero lo escogieron a él, iniciando una crisis interna en su partido, dividiéndola en dos facciones: militantes (stronistas) y tradicionalistas. En las elecciones fraudulentas de 1988 obtuvo el 88,8 % de los votos. Ese mismo año recibió en Paraguay al papa Juan Pablo II. Debido a lo brutal de su dictadura, la facción tradicionalista de su partido, los militares y en especial la Iglesia católica, empezaron a demostrar su malestar hacia el régimen, por lo que discretamente se unieron a la oposición para preparar el derrocamiento del dictador.



La central hidroeléctrica de Itaipú, compartida entre Paraguay y Brasil, fue la mayor del mundo en su época.

El 3 de febrero de 1989 se produjo el golpe de Estado protagonizado por el general Andrés Rodríguez, jefe del Estado Mayor y su propio yerno, contra Alfredo Stroessner. Con él terminaba la más larga dictadura en la historia paraguaya. Tras disolver el Parlamento, el general Rodríguez convocó a elecciones para el 1 de mayo y anunció la legalización de todos los partidos, exceptuando el partido comunista.⁵⁹

Era democrática actual

Transición a la democracia

Véase también: Crisis financiera en Paraguay de 1995



Mercosur, organización de integración regional creado en 1991 entre Argentina, Brasil, Paraguay y Uruguay.

En mayo de 1989 (tres meses después del golpe de Estado), Andrés Rodríguez llama a elecciones y posteriormente fue elegido presidente en representación del Partido Colorado que también reportó la elección para diputados y senadores. Como presidente, Rodríguez instituyó reformas políticas, legales y económicas.⁵⁹ El 26 de marzo de 1991 se firmó el Tratado de Asunción, un acuerdo por el cual se creó el Mercosur.

Paraguay nunca ha llevado ante la justicia a los principales responsables de torturas y asesinatos durante la dictadura (solo han sido condenados algunos policías y un civil).⁵⁶

Además, entró en vigor la constitución de 1992 (actual constitución) que estableció previsiones para la protección de los derechos políticos y civiles, la independencia de los poderes del Estado, y la creación de la justicia electoral, entre otras instituciones y declaró la abolición de la pena de muerte.⁶⁰ A finales de ese mismo año, Martín Almada —opositor a la dictadura— y el diario *Noticias* —a través de los periodistas Christian Torres, Zulía Giménez, Alberto Ledesma y José Gregor, entre otros—, descubrieron los llamados «Archivos del Terror», unos documentos que demostraban que Stroessner había participado en la Operación Cóndor, un acuerdo militar anticomunista para la persecución de exiliados, con apoyo de

las dictaduras militares de Argentina, Brasil, Bolivia, Chile, Ecuador y Uruguay, que propició la tortura, secuestro y asesinato de miles de paraguayos y ciudadanos de los países mencionados.

Durante el mandato de Juan Carlos Wasmosy, primer presidente civil de Paraguay en casi cuarenta años, el país sufrió la peor crisis financiera en su historia, con la quiebra de más de veinte bancos entre 1995 y 1998.⁶¹ También se vieron afectados los logros políticos obtenidos tras el golpe de 1989. Wasmosy alejó del ejército al General Lino Oviedo bajo la acusación de querer encabezar un golpe en su contra en abril de 1996,⁶² y en 1997, después de que Oviedo ganó la interna presidencial del Partido Colorado, lo hizo encarcelar y enjuiciar por un tribunal militar por el mismo crimen.⁶³ La condena inhabilitó a Oviedo para las elecciones presidenciales de 1998, y en su lugar se nombró candidato a Raúl Cubas, quien, gracias al apoyo de Oviedo,⁶⁴ en aquel entonces muy popular, ganó las elecciones y tres días después de haber asumido el cargo presidencial indultó a Oviedo, librándolo de la cárcel. La oposición contestó el hecho y obtuvo de la Corte Suprema una anulación del indulto que Cubas no acató.⁶⁵

Inestabilidad política y económica

Véanse también: Marzo Paraguayo y Crisis económica en Paraguay de 2002.

En marzo de 1999, la situación política se complicó aún más tras el asesinato del vicepresidente y rival oviedista de muchos años, Luis María Argaña. La oposición inculpó del hecho al general Oviedo.⁶⁶ La plaza del Congreso se llenó de manifestantes en contra del gobierno, lo que llevó a la Cámara de Diputados a juzgar a Cubas al día siguiente. Además, el asesinato a tiros de ocho manifestantes por desconocidos durante el Marzo Paraguayo, hizo claro que el Senado votaría por destituir a Cubas.⁶⁷ El presidente renunció el 28 de marzo y partió al exilio a Brasil. El mismo día Oviedo huyó a Argentina, donde obtuvo asilo político, y luego siguió al Brasil.

El presidente del senado, Luis González Macchi, un opositor de Cubas, juró como presidente el día de la renuncia de Cubas. Como presidente intentó formar un Gobierno de coalición para motivar la cooperación dentro del Paraguay y reparar la economía que fue dañada por la crisis política. Sin embargo, la coalición no duró mucho, debido a que el PLRA abandonó la coalición en 2000, dejando al gobierno sin una mayoría en el Congreso. González Macchi se volvió muy impopular a causa de la grave crisis económica y encontró serios problemas en el congreso, porque pocos legisladores estaban dispuestos a votar a favor de sus proyectos de ley. Sin embargo, solo un año después de llegar al poder, se enfrentó a un proceso de destitución, acusado de haber malversado para sí 16 millones de dólares. Sin embargo, consiguió mantenerse en el poder gracias a una «guerra de clanes» dentro del partido Colorado. Muy impopular, intentó apaciguar el descontento aceptando suspender el proceso de privatización. Declaró el estado de emergencia en julio de 2002. La represión de las manifestaciones contra su gobierno se saldó con varias muertes y centenares de detenciones.⁶⁸

En mayo de 2000, debió enfrentar un intento de golpe de Estado, que, aunque fracasó, debilitó el poder del presidente.⁶⁹

Al año siguiente, tuvo que encarar un intento de destitución en su contra por parte

del Congreso Nacional. Esta iniciativa de los opositores falló al igual que el intento de golpe del año anterior. Pese a estar debilitado políticamente, fue capaz de mantener su gobierno hasta completar el periodo dejado por Cubas.⁷⁰ El liberal Julio César Franco ganó la elección de agosto de 2000 para llenar la vacante vicepresidencial, aunque dos años después renuncia para postularse en las elecciones del 2003.⁷¹

En 2003, Nicanor Duarte Frutos fue elegido presidente, quien en el orden económico logró un repunte de la economía paraguaya y un crecimiento del PIB, iniciando una recuperación de la crisis económica del país. Sin embargo, a comienzos de 2006 se da una nueva crisis política, debido a una controvertida resolución de la Corte Suprema de Justicia, que habilitaba a Duarte Frutos a ejercer la presidencia del Partido Colorado. Posteriormente Duarte Frutos inicia una fallida campaña para modificar la Constitución con el fin de lograr la reelección.

El 1 de agosto de 2004 se produjo la mayor tragedia civil en la historia del Paraguay, con la Tragedia de Ycua Bolaños, en el que mueren más de 300 personas e igual número de heridos en un incendio de un supermercado de la capital.⁷²

Cambio de mando político y actualidad



Fernando Lugo, presidente entre 2008 y 2012. Cortó la hegemonía de más de 60 años del Partido Colorado.

Véanse también: Crisis política en Paraguay de 2012 y Pandemia de COVID-19 en Paraguay.

Luego de más de 60 años en el poder, el Partido Colorado perdió la presidencia frente al exobispo Fernando Lugo en el 2008.⁷³ Este mandato presidencial, durante el cual Paraguay se adhirió a la Unión de Naciones Suramericanas (Unasur), fue interrumpido por la crisis política de 2012 que se inició tras un juicio político en el que Lugo fue destituido de la presidencia, acusado de mal desempeño en sus funciones.⁷⁴ Entonces, asumió la presidencia Federico Franco, hasta entonces vicepresidente de la República.⁷⁵ Los gobiernos de Unasur se pronunciaron en rechazo de lo que consideraron una ruptura del orden democrático y se negaron a reconocer el nuevo gobierno. Como consecuencia, Paraguay fue suspendido de las reuniones del Mercosur y de la Unasur, a la espera de los resultados de las elecciones generales de 2013 en las que el empresario Horacio Cartes fue elegido presidente.⁷⁶

Luego de las elecciones del 2013, y con la asunción de Horacio Cartes (por el Partido Colorado) fueron levantadas las sanciones impuestas al Paraguay por parte del Mercosur y de la Unasur.^{77 78} En marzo de 2017 ocurrieron unas manifestaciones (conocida como el segundo marzo paraguayo) en respuesta a una enmienda constitucional que permitiría al presidente de Paraguay Horacio Cartes postularse a la reelección presidencial (considerado una violación a la constitución), en el que los manifestantes llegaron inclusive hasta incendiar el edificio del Congreso de Paraguay, además de decenas de heridos y hasta un muerto, luego de recibir un disparo de escopeta por parte de la policía.

En 2018 asumió como presidente el empresario Mario Abdo Benítez, por el Partido Colorado, con más de un millón de votos logrados en la contienda. Durante su mandato de gobierno, transcurrió la Pandemia de COVID-19 a nivel global, dejando al país con cerca de 20 000 fallecidos⁷⁹ con una severa crisis sanitaria, en la que las camas de terapia intensiva (UTI) no han dado abasto,⁸⁰ así como una severa crisis económica, producto de la cuarentena decretada y el cierre de fronteras en ciudades fronterizas,⁸¹ con miles de empresas quebradas; en consecuencia se produjeron protestas a nivel país en marzo del 2021.

En los últimos comicios presidenciales de 2023, Santiago Peña ha resultado ganador por el Partido Colorado.[2] (<https://www.infobae.com/america/america-latina/2023/04/30/santiago-pena-fue-elegido-presidente-de-paraguay/>)

Gobierno y política

La República del Paraguay, organizada en forma de Estado Unitario, fue fundamentalmente modificada por la Constitución de 1992, que asegura la división de poderes. De acuerdo a este último texto constitucional, constituye un Estado social de derecho, unitario, indivisible, y descentralizado, adoptando para su gobierno la democracia representativa, participativa y pluralista, fundada en el reconocimiento de la dignidad humana. El Poder Ejecutivo es ejercido por el presidente de la República. Además existe un vicepresidente que, en caso de impedimento o ausencia temporal del presidente o vacancia definitiva de dicho cargo, lo sustituye con todas sus atribuciones. El presidente y el vicepresidente son elegidos por votación popular en forma conjunta, sobre la misma boleta, para un mandato de cinco años, sin posibilidad de reelección.

El presidente es el jefe de Estado y de gobierno de Paraguay. Tiene, entre otras atribuciones, la facultad de nombrar y remover a su voluntad a los ministros del Poder Ejecutivo, que son los jefes de la administración de sus respectivas carteras, en las cuales, bajo la dirección del presidente de la República promueven y ejecutan la política relativa a las materias de su competencia. La reunión de todos los ministros, por convocatoria del presidente, se denomina Consejo de Ministros. El gabinete o consejo de ministros tiene por finalidad coordinar las tareas ejecutivas, impulsar la política del gobierno y adoptar decisiones colectivas.

El gobierno de cada departamento es ejercido por un gobernador y por una Junta Departamental, electos por voto directo de los ciudadanos radicados en los respectivos departamentos, en comicios coincidentes con las elecciones generales, y duran cinco años en sus funciones. El gobernador representa al Poder Ejecutivo en la ejecución de la política nacional. El gobierno de los Municipios está a cargo de un intendente y de una Junta Municipal, electos popularmente.



Lino Oviedo, exgeneral del Ejército. Considerado, acusado de provocar el Marzo Paraguayo y los intentos de golpe de Estado en los años 1996 y 2000.



Palacio de los López, sede del Poder Ejecutivo.

El Poder Legislativo es ejercido por el Congreso, compuesto de una Cámara de Senadores (cámara alta), de 45 miembros, y una Cámara de Diputados (cámara baja), que consta de 80 diputados. Las elecciones para el Congreso se celebran en listas cerradas (no se vota por cada candidato a diputado o senador, sino por una lista presentada por cada partido político), simultáneamente con la elección presidencial. Los diputados se eligen por departamento, mientras que los senadores se eligen a escala nacional, ambos por un periodo de cinco años, pudiendo ser reelectos.

El Poder Judicial está a cargo de la administración de justicia y es ejercido por la Corte Suprema de Justicia, y por los demás tribunales y juzgados que establece la ley. La Corte Suprema es el más alto tribunal de Paraguay. El Senado con el acuerdo del presidente designan a sus nueve miembros o ministros, sobre la base de temas presentadas por el Consejo de la Magistratura, previa selección basada en la idoneidad, con consideración de méritos y aptitudes.

Véase también: [Gobernantes de Paraguay](#)
Véase también: [Anexo:Autoridades de Paraguay](#)

Relaciones exteriores

Véase también: [Misiones diplomáticas del Paraguay](#)

Paraguay mantiene diferentes relaciones y asociaciones con distintos países. Forma parte de varias organizaciones internacionales en tanto que miembro de pleno derecho, tales como [Mercosur](#) (Mercado Común del Sur) y la [Unión de Naciones Suramericanas](#) (Unasur).

El país mantiene también relación con entidades supranacionales, como la [Unión Europea](#) (UE) con la que desarrolla sus relaciones políticas, económicas y comerciales en el ámbito bilateral y también en el marco de las relaciones regionales entre la UE y Mercosur.⁸³

Una particularidad de la política exterior de Paraguay es ser el único país de América del Sur que mantiene relaciones activas con la República de China (Taiwán).^{84 85}



Sede del Congreso Nacional en Asunción.



Países con embajadas paraguayas (azul).⁸²

Paraguay es un miembro pleno y participante de la [Conferencia interamericana de seguridad social](#) (CISS), la Comunidad de Estados Latinoamericanos y Caribeños (CELAC), la Organización de las Naciones Unidas (ONU) y la Organización de los Estados Americanos (OEA).

Paraguay mantiene formalmente una hermandad con la [República de Colombia](#), que surgió del ofrecimiento colombiano de su nacionalidad a todo paraguayo, en caso de desaparecer el país en el marco de la guerra de la triple alianza⁸⁶, oferta que no se materializó, pero que terminó generando un acuerdo bilateral de amistad que establece facilidades para adquirir la ciudadanía de cada país de forma recíproca.

Fuerzas armadas y seguridad

Las [Fuerzas Armadas](#) de Paraguay forman una institución no deliberante, apartidaria, subordinada al control civil cuyo comandante en jefe es el presidente de Paraguay, constituida por el [Ejército de Paraguay](#), la [Fuerza Aérea Paraguaya](#) y la [Armada Paraguaya](#). Está compuesta por cerca de 20 000 efectivos activos y más de 100 000 inactivos (reservistas, y/o quienes hayan cumplido el S.M.O).






















Como en otros países, se estructura en una Fuerza Aérea, un Ejército (con tres Cuerpos, seis Divisiones de Infantería y tres Divisiones de Caballería) y por último una Armada (3850 integrantes, con Aviación Naval, Infantería de Marina) la cual es grande considerando que es uno de los países del mundo sin costa o salida al mar directa. El servicio militar es obligatorio para los varones de 18 años y consta de un año de servicio, según lo dictado en la [Constitución Nacional](#). En la actualidad promulgó una Ley, que reglamenta la "Ley de Objeción de Conciencia" y que establece la obligatoriedad del servicio civil sustitutivo en reemplazo del militar.

Por su parte, la [Policía Nacional de Paraguay](#) es una institución de naturaleza civil dependiente del Poder Ejecutivo,⁸⁷ cuya Secretaría del Estado es el Ministerio del Interior, encargado de la seguridad interna de la Nación.⁸⁸

Derechos humanos

En materia de [derechos humanos](#), respecto a la pertenencia a los siete organismos de la [Carta Internacional de Derechos Humanos](#), que incluyen al [Comité de Derechos Humanos](#) (HRC), Paraguay ha firmado o ratificado:

Estatus de los principales instrumentos internacionales de derechos humanos⁸⁹

 Paraguay	Tratados internacionales																
	CESCR ⁹⁰		CCPR ⁹¹			CERD ⁹²	CED ⁹³	CEDAW ⁹⁴		CAT ⁹⁵		CRC ⁹⁶			MWC ⁹⁷	CRPD ⁹⁸	
	CESCR	CESCR-OP	CCPR	CCPR-OP1	CCPR-OP2-DP			CEDAW	CEDAW-OP	CAT	CAT-OP	CRC	CRC-OP-AC	CRC-OP-SC		CRC-OP-CP	CRPD
Pertenencia																	
 Firmado y ratificado,  firmado, pero no ratificado,  ni firmado ni ratificado,  sin información,  ha accedido a firmar y ratificar el órgano en cuestión, pero también reconoce la competencia de recibir y procesar comunicaciones individuales por parte de los órganos competentes.																	

Derechos LGBT

Las [minorías sexuales](#) se enfrentan a ciertos desafíos legales y sociales no experimentados por otros residentes. La [homosexualidad](#) se ha tratado históricamente como un [tabú](#) dentro de la sociedad paraguaya. Tanto la actividad sexual entre hombres como entre mujeres es legal, sin embargo las parejas homosexuales y los hogares encabezados por parejas del mismo sexo no son elegibles para todas las protecciones sociales y legales disponibles para las parejas casadas heterosexuales. Incluso, las personas lesbianas, gays, bisexuales y transgénero (LGBT) pueden enfrentar penas legales ya caducadas en otros países.

La opinión pública manifiesta una fuerte tendencia conservadora con respecto a la homosexualidad, demostrando un rechazo mayoritario a los derechos de las minorías sexuales, incluso en comparación con otros países sudamericanos. La Iglesia católica ejerció una fuerte influencia opositora a las uniones homosexuales en el país,⁹⁹ no obstante, durante la visita del papa Francisco a Paraguay en 2015, representantes de organizaciones de la comunidad LGBT, fueron invitados a una recepción junto a otros líderes sociales.

Paraguay es uno de los países más conservadores de América del Sur, donde cuestiones como las temáticas LGBT y el aborto, por nombrar algunos, son en gran medida evitadas tanto por políticos como por la sociedad paraguaya en general, debido a la gran influencia que tiene la Iglesia católica en el país, siendo este a su vez el país con más fieles en América Latina en términos porcentuales.¹⁰⁰

Organización territorial

Paraguay es un Estado unitario que propende a la descentralización, en la forma que establece la Constitución y las leyes. Para los efectos de la estructuración política y administrativa del Estado, el territorio nacional se divide en departamentos y distritos.¹⁰¹

Los 17 departamentos de Paraguay constituyen la primera división política administrativa del país. La Región Oriental concentra 14 de ellos y la Región Occidental 3. A ellos se suma la capital Asunción que es un distrito, pero que para efectos censales es considerada como un departamento. Además, el país cuenta con 263 municipios^{102 103} que equivalen a distritos, incluyendo a Asunción.¹⁰¹ Estos componen cada una de las subdivisiones de un departamento -salvo Asunción que es independiente de todo departamento- y a su vez están divididos en áreas urbanas y rurales.¹⁰¹

La Constitución Nacional de 1992 reconoce a los departamentos y distritos la autonomía política, administrativa y normativa para la gestión de sus intereses, y de autarquía en la recaudación e inversión de sus recursos.¹⁰⁴

Entidades subnacionales de Paraguay			
Departamento	Capital	Superficie (km²)	Población (censo 2022) ¹⁰⁵
Distrito Capital	Asunción	117 km²	477 346
Concepción	Concepción	18 051 km²	204 536
San Pedro	San Pedro de Ycuamandiyú	20 002 km²	341 895
Cordillera	Caacupé	4948 km²	271 475
Guairá	Villarrica	3846 km²	180 121
Caaguazú	Coronel Oviedo	11 474 km²	430 142
Caazapá	Caazapá	9496 km²	140 060
Itapúa	Encarnación	16 525 km²	436 966
Misiones	San Juan Bautista	9556 km²	114 542
Paraguari	Paraguari	8705 km²	199 430
Alto Paraná	Ciudad del Este	14 895 km²	784 839
Central	Areguá	2465 km²	1 866 562
Ñeembucú	Pilar	12 147 km²	85 749
Amambay	Pedro Juan Caballero	12 933 km²	173 770
Canindeyú	Salto del Guairá	14 667 km²	189 128
Presidente Hayes	Villa Hayes	72 907 km²	126 880
Alto Paraguay	Fuerte Olimpo	82 349 km²	17 608
Boquerón	Filadelfia	91 669 km²	68 595
Total		406 752 km²	6 109 644

Geografía

El territorio de Paraguay es el octavo en superficie de América del Sur y el sexagésimo en extensión de la Tierra.¹⁰⁶ Está integrado exclusivamente en territorio americano, y su superficie totaliza 406 752 km².² ¹⁰⁷ En esta cantidad no se incluye franja oceánica alguna, ni plataforma continental ya que se trata de un estado sin litoral.

Ubicado en el centro de América del Sur,¹⁰⁷ Paraguay se encuentra entre los paralelos 19° 10' y 27° 50' de latitud sur y los meridianos 54° 10' y 62° 50' de longitud oeste.¹⁰⁸ El trópico de Capricornio cruza el territorio, al nivel de la localidad de Belén (Departamento de Concepción), es decir, que pasa en cuanto a las latitudes se refiere, casi exactamente sobre la parte media del Paraguay.¹⁰⁷ El territorio se halla a 611 km del océano Atlántico y a unos 819 km del Pacífico.¹⁰⁸ Limita al norte con Brasil y Bolivia, al este con Brasil y Argentina, al sur con Argentina y al oeste con Bolivia y Argentina.

Fronteras

Límites con Argentina

La frontera entre Argentina y Paraguay es linderu internacional terrestre de una longitud de 1690 km que separa a la República Argentina de la República del Paraguay.¹⁰⁹

País	Frontera
Argentina	1689 km ²
Brasil	1367 km ²
Bolivia	742 km ²

Las relaciones diplomáticas entre estos dos vecinos se establecieron en 1811, con la firma de un acuerdo sobre Amistad, Asistencia y Comercio. Ambos países estuvieron en guerra durante la Guerra de la Triple Alianza entre 1864 y 1870 (con el Paraguay solo contra la Argentina, Brasil, y Uruguay), y no volvieron a beligerar entre sí desde entonces.

Total	3798 km²
--------------	----------------------------

Argentina tiene una embajada en Asunción y 2 Consulados Generales, uno en Ciudad del Este,¹¹⁰ y el otro en Encarnación. Paraguay tiene una embajada en Buenos Aires y 7 consulados: uno en Clorinda, en Corrientes, en Formosa, en Posadas, en Resistencia, en Rosario y en Puerto Iguazú.

Ambos países son miembros de pleno derecho del Mercosur, la Unión de Naciones Suramericanas, la Organización de Estados Americanos, la Organización de Estados Iberoamericanos, el Grupo de Río, Grupo de los 77, Sistema Económico Latinoamericano y Asociación Latinoamericana de Integración. Ambos son copropietarios de la Represa Hidroeléctrica de Yacyretá.

En las ciudades fronterizas, como Posadas-Encarnación, Clorinda-Nanawa/Asunción, Formosa-Alberdi, Ciudad del Este-Puerto Iguazú, entre otras ciudades; existe un gran intercambio comercial entre éstas ciudades, además de otro tipos de intercambios a nivel sociocultural. En Argentina residen alrededor de medio millón de ciudadanos paraguayos, siendo ésta la comunidad extranjera más numerosa de la Argentina. Por otra parte, en Paraguay viven cerca de cien mil ciudadanos argentinos, siendo uno de los principales destinos para vivir de los inmigrantes argentinos.

Límites con Brasil

La frontera entre la República Federativa de Brasil y la República del Paraguay es un lindero internacional continuo que delimita los territorios de ambos países colindantes. En toda su extensión de 1367 kilómetros, cruza una variedad de terreno, desde grandes zonas urbanas hasta desiertos inhóspitos y humedales.¹¹¹ Comienza en el hito Triple Frontera entre Foz do Iguazú y Presidente Franco,¹¹² y termina en el trifinio en la frontera con Bolivia, cerca de la ciudad paraguaya de Bahía Negra.¹¹³ En la frontera entre Brasil y Paraguay, se encuentra la Central Hidroeléctrica de Itaipú, que es la mayor represa hidroeléctrica del mundo en generar energía. En esta frontera se ubica el Puente Internacional de la Amistad comunica a las ciudades de Foz do Iguazú (Brasil) y Ciudad del Este (Paraguay). La frontera seca tiene un total de 438 kilómetros de extensión, mientras que la fluvial es de 929 kilómetros. Esta última se conforma por los ríos Paraguay, Paraná y Apá, y por el arroyo Estrella, y tiene un total de 23 islas de las cuales 13 pertenecen al Brasil y 10 al Paraguay.¹¹⁴

La fijación de la frontera ocurrió después de la Guerra de la Triple Alianza, cuando en 1872 se firmó un tratado de paz con Paraguay, el cual también contenía sus límites con el Brasil, y que según Hélio Viana, respetaba los convenios de la época colonial y reivindicaba al Brasil las tierras ocupadas y exploradas por los portugueses y brasileños.¹¹¹

La frontera entre Brasil y Paraguay ha sido una de las principales rutas de tráfico de armas de fuego y de drogas en América del Sur, además de contrabando de mercancías y vehículos robados, especialmente por el tránsito en la Triple Frontera (punto fronterizo entre Argentina, Brasil y Paraguay). Esto ocurrió históricamente por la dificultad geográfica para controlar la región por parte de las autoridades fronterizas de ambos países, algo que se ha ido mitigando con el esfuerzo conjunto de las fuerzas del orden brasileñas y paraguayas.^{115 116}

En el lado paraguayo de la frontera, hay un gran número de inmigrantes brasileños, y estos son conocidos popularmente como "brasiguayos".[3] (<https://repositorio.cepal.org/handle/11362/12897>)

Límites con Bolivia

La frontera entre Bolivia y Paraguay es el límite de 750 km de longitud que separa los territorios de Bolivia y Paraguay.

Se extiende desde la triple frontera de Argentina, Bolivia y Paraguay (cerca del pueblo de La Esmeralda en el río Pilcomayo) en dirección norte-noreste hacia la cumbre del cerro Capitán Ustares, donde gira hacia el este, hasta la localidad de Fortín Galpón, en el que sigue una línea al sur con el río Paraguay, donde termina en los límites triples de Bolivia, Brasil y Paraguay.¹¹⁷

Está demarcada por 11 marcadores (Hito I a Hito X más el hito tripartito). Los marcadores I a X están conectados entre sí por líneas rectas, el hito X está conectado al terminal tripartito por un curso de agua. La mayoría de estos tienen nombre, y están cerca de un destacamento militar en el lado paraguayo.

Hay un puesto fronterizo próximo a la localidad paraguaya de Infante Rivarola.

El actual trazado de la frontera existe desde 1938 y fue establecida por un tratado concluido en Buenos Aires después del final de la guerra del Chaco (1932-1935) entre ambos países.

Véase también: Triple Frontera

Regiones naturales

El río Paraguay divide al país en dos grandes regiones geográficas,¹¹⁸ con diferente geología y topografía. Mientras que la Región Oriental o paraneña tiene el 39,3 % del territorio nacional,¹¹⁹ y consta de suelos ferralíticos y mayormente ácidos sobre rocas antiguas cristalinas, presentando un paisaje ondulado de colinas con lluvia abundante (hasta 1700 mm/año),¹²⁰ la Región Occidental o Chaco, con el 60,7 % del territorio nacional,¹¹⁹ geológicamente joven con suelos neutros a alcalinos, constituye una planicie aluvial extensiva semiárida a subhúmeda con sedimentos de los Andes.¹²⁰

En el Chaco paraguayo las altitudes oscilan entre 91m en sureste y 390m en el noroeste.¹²⁰ El Bajo Chaco (Chaco húmedo) es una planicie inundable, influenciada por los ríos Pilcomayo y Paraguay (lluvia anual de 910 a 1300 mm); el Chaco Boreal (Chaco seco) con un promedio de lluvia de 403 a 910 mm.¹²⁰ Su territorio está formado por un fondo marino que emergió en la era Cuaternaria, esta región está poblada de matorrales extensos y palmares, esteros, lagunas y riachos. La temperatura media anual ronda los 25 °C.



El Puente Internacional de la Amistad, ubicado entre Foz do Iguazú (Brasil) y Ciudad del Este (Paraguay), es el principal símbolo de la frontera entre ambos países.



La frontera entre Bolivia y Paraguay, en el final de la Ruta 9 (desvío al puesto fronterizo Infante Rivarola-Ibibobo), en el final de la Ruta 11, visto desde el lado Boliviano.



Salto del Monday, en Presidente Franco.

La Región Oriental está subdividida en dos subregiones, la mayor corresponde a la propia cuenca del Río Paraguay, y una de menor para la cuenca del río Paraná. Predominan los bosques tropicales y subtropicales, y las precipitaciones.¹²¹ Sus altitudes oscilan desde más de 611 m s. n. m. (metros sobre el nivel del mar) en la zona nororiental hasta 65 m s. n. m. en el suroeste.¹²⁰ En esta región la temperatura media anual varía entre 20 y 24 °C. Es la región más pequeña pero más poblada y fértil.

Relieve

La mayor parte del territorio paraguayo se ubica entre los 104 y 507 m de elevación,¹²¹ que corresponden a grandes áreas de los departamentos de Alto Paraguay, Boquerón, Presidente Hayes, Concepción, San Pedro, Paraguarí e Itapúa, principalmente. Las zonas de menor elevación, con promedios inferiores a 104 m de altura, se ubican principalmente en el sudeste de los departamentos de Presidente Hayes, Central, Paraguarí, Ñeembucú, Misiones e Itapúa. En general, las pendientes de los terrenos son suaves, por lo cual es limitada la erosión hídrica.¹²¹ Los puntos altos se ubican en las inmediaciones de Pedro Juan Caballero en el centro norte de la región oriental.

La geomorfología de la región occidental tiene una ondulación repetitiva del terreno de norte a sur, que permite la génesis de por lo menos dieciséis ríos tributarios del río Paraguay. Cada uno de estos ríos presenta condiciones bajas de pendiente, por lo que favorece la formación de meandros. Una porción menor de esta región drena directamente al río Pilcomayo.¹²² Son terrenos relativamente planos de un altiplano cruzado por escasas corrientes favorecidas por el ondulamiento. Los terrenos de mayor elevación se encuentran al occidente de esta región y sus puntos más bajos corresponden al límite oriental de esta región en el río Paraguay. La región forma parte de la Llanura chacopampeana, y presenta una inclinación poco pronunciada con rumbo hacia el sudeste con una elevación promedio de 130 m s. n. m.¹²¹

El relieve de la Región Oriental es resultado de la Meseta Brasileña que se extiende hacia el norte hasta la llanura amazónica y hacia el este al océano Atlántico. Esta planicie posee varios cerros, algunas cordilleras de reducida altura y valles por los que discurren ríos y arroyos. La altura promedio de la región es de 286 m.¹²¹ Se presentan en esta región tres sistemas montañosos: la Sierra de Amambay, la de Maracayú y la de Caaguazú. Las alturas máximas se encuentran en la cordillera del Ybytyruzú, donde destaca el cerro Tres Kandú con 842 m s. n. m.¹²³

Hidrografía



Ubicación del Acuífero Guaraní.


Paraguay no tiene costa marítima pero sus dos ríos principales, el Paraguay y el Paraná, que forman parte de la cuenca del Río de la Plata,¹²⁴ lo comunican con el océano Atlántico. El Paraguay nace en Mato Grosso (Brasil) y tras un trayecto de alrededor de 2695 km, desemboca en el río Paraná a través de tres brazos: Atajo, Humaitá y Paso de Patria.¹²⁴

El valle del Alto Paraná conforma una ondulada planicie, que se eleva hacia poniente. Esta zona tiene numerosos cursos de agua, todos drenando al Paraná, que discurre por una profunda garganta y es represado en la planta de energía eléctrica Itaipú.

Además de ríos, Paraguay posee humedales y lagos. El conjunto de humedales del lago Ypoá, conformado por cuatro lagos, y el lago Ypacaraí, son los lagos más grandes de Paraguay. Además en Paraguay hay una considerable cantidad de esteros como el Pantanal paraguayo, y ha inscripto seis humedales en el Convenio de Ramsar, cuyas superficies suman un total de 793 910 ha.¹²⁵



Lago Ypacaraí, el más grande del país ubicado entre los departamentos Central y Cordillera.



Cerro Tres Kandú, el punto más elevado del territorio paraguayo.

Áreas silvestres protegidas

Paraguay impulsa estrategias para la protección ambiental y principalmente la defensa de las especies que sirven para defender los procesos ecológicos, con el objetivo de disponer de los recursos para las generaciones futuras. La Secretaría del Ambiente de la República del Paraguay (SEAM), actual Ministerio del Ambiente y Desarrollo Sostenibles (MADES), y el Programa de las Naciones Unidas para el Desarrollo (PNUD), con los fondos de Global ejecuta el Proyecto Paraguay Silvestre.

Entre las áreas silvestres protegidas se encuentran las siguientes: parque nacional Defensores del Chaco, parque nacional Teniente Enciso, parque nacional Río Negro, monumento natural Cerro Chovoreca, Reserva Natural Cabrera-Timane, parque nacional Tinfunqué, parque nacional Paso Bravo, parque nacional Serranía San Luis, parque nacional Bella Vista, parque nacional Cerro Corá, Reserva de Recursos Manejados San Rafael, parque nacional Caaguazú, Reserva de Recursos Manejados Ybytyruzú, parque nacional Ybycuí, parque nacional Ypoá, Refugio de Vida Silvestre Yabebyry, monumento natural Macizo Acahay, Reserva Nacional Kuri'y, parque nacional Ñacunday, parque nacional Lago Ypacaraí, Monumentos Naturales Cerros Kõi y Chororí.

Clima

La clasificación climática de Köppen divide a Paraguay en prácticamente tres tipos de clima: el clima subtropical húmedo (Cfa), predominante al sur de la Región Oriental; el clima tropical de sabana (Aw), predominante en el Chaco (Región Occidental) y al norte de la Región Oriental; y el clima semiárido cálido (BSh) al noroeste del Chaco (departamento de Boquerón).

La temperatura media anual ronda entre los 20 y los 25 °C en el país, aumentando de sur a norte. Las precipitaciones son variables según la región. Por ejemplo hacia el sureste del Paraguay, las precipitaciones son abundantes en todos los meses (>1700 mm/año). Hacia la región centro-norte de la Región Oriental, y la región tropical del Chaco, las precipitaciones bajan considerablemente durante la estación invernal (1300 mm/año). En la región semiárida del Chaco, las precipitaciones son prácticamente nulas en la estación invernal (<800 mm/año). En general, en verano cae la mayor acumulación pluvial del año.

Las temperaturas máximas extremas en el verano pueden superar los 40 °C (récord de 45 °C en 2014), y las temperaturas mínimas en invierno pueden bajar de los 0 °C (récord de -7,5 °C en 2000). Las estaciones no están bien definidas debido al reinante calor que se da gran parte del año y a la cercanía con el tropico de capricornio. La diferencia de temperatura entre el mes más cálido y el más frío es de 10 °C aproximadamente.

Estaciones

El verano paraguayo es caluroso y húmedo. Tanto las noches como las tardes son muy cálidas en todo el país, y debido a la alta humedad, la sensación de calor supera a la temperatura real. Las máximas promedio superan los 30 °C desde noviembre a marzo. Esta es la estación más lluviosa del año, en el que las precipitaciones se dan generalmente por tormentas aisladas y chaparrones. La influencia dominante sobre el clima, es el cálido viento del norte que sopla desde el Brasil, aunque de vez en cuando suele soplar «vientos del sur» que trae temperaturas más agradables, generalmente con el paso de tormentas aisladas.

El invierno paraguayo, es caracterizado por ser suave e irregular, pues pueden presentarse días de intenso frío (mínimas por debajo de 0 °C) así como días calurosos de más de 30 °C. La temperatura media del invierno ronda entre los 15 y los 20 °C, siendo más fresco hacia el sur del país. Un típico día invernal suele presentarse fresco entre la noche y la mañana, y luego templado por la tarde. Es la estación menos lluviosa del año, pero las precipitaciones de igual forma pueden darse en forma de llovizna o cortas tormentas originados por los frentes polares provenientes de Argentina. Los bancos de niebla y neblina suelen darse en esta estación debido a la elevada humedad ambiental, factor que de paso suele aumentar la sensación de frío. La influencia dominante sobre el clima es el fresco viento del sur que sopla desde la Argentina, aunque de vez en cuando suelen soplar «vientos del norte», que trae temperaturas más cálidas por algunos días.

Como promedio, las heladas en el centro-norte de la región oriental y occidental se dan una a dos veces por año y año de por medio inclusive,^[*cita requerida*] mientras que hacia el sur de la región oriental el promedio aumenta a 3 veces al año; esto se da en conjunto con los frentes fríos de tipo polar provenientes de la Argentina, entre los meses invernales de junio, julio y agosto. Pueden presentarse heladas en prácticamente todo el territorio nacional, aunque lo usual es que se dé en aquellas zonas donde predomina el clima subtropical húmedo y el semiárido cálido.

El otoño y la primavera son estaciones de transición e inestables, con grandes variaciones en la temperatura, entre lo fresco y caluroso, en las que pueden darse hasta severas tormentas. Normalmente al inicio del otoño y final de la primavera, el clima es similar al veraniego.

Cambio climático

El cambio climático sitúa al Paraguay entre los países más vulnerables al cambio climático, y ciertas regiones del país están más expuestas que otras a las consecuencias, por lo que son propensas a sufrir mayores daños.¹²⁶ Esta vulnerabilidad responde a la deforestación masiva que ubica al país como uno de los más grandes destructores de bosques a nivel regional, la debilidad de los entes estatales, el poco control y monitoreo, la degradación de los suelos por el cambio radical del uso de la tierra, y la pobreza extrema.¹²⁷ El alto índice de deforestación está fuertemente relacionado con distintas alteraciones microclimáticas que se desarrollan a nivel local: la modificación del balance hidrológico que ocasiona la alteración de las lluvias, ligada a su vez al aumento de la sensación térmica y alteración de los vientos, asimismo del aumento del riesgo de erosión y la desertificación.¹²⁸

Medio ambiente

Véanse también: Ecorregiones de Paraguay y Parques nacionales de Paraguay.

Paraguay posee una elevada riqueza en fauna y flora debido a que las seis ecorregiones que convergen en su territorio registran una notable biodiversidad.¹²⁹

Las distintas ecorregiones se encuentran muy diferenciadas, el poniente se caracteriza por ser una región semiárida, el noreste se caracteriza por las inmensas zonas inundables que conforman el Pantanal, mientras que a lo largo de la ribera del río Paraguay se desarrollan humedales subtropicales, caracterizados por grandes cuerpos de agua como el lago Ypoá. En la zona norte de la Región Oriental se encuentran las sabanas subtropicales del Cerrado, mientras que en el levante del país hasta la ribera del río Paraná se desarrolla el Bosque Atlántico, uno de los bosques más diversos y biológicamente ricos del planeta.¹³⁰ Por último la zona sur, caracterizada por planicies con clima más templado.

El país perdió en las últimas cinco décadas casi el 90 % de la cobertura boscosa original de su territorio, debido mayormente a la expansión de las actividades ganaderas y agrícolas.¹³¹ Se estima que entre 1945 y 1997, el 76,3 % de la cobertura boscosa de la Región Oriental fue transformada en tierras para la producción agropecuaria.¹³¹

Paraguay tiene en el Chaco reglas ambientales menos estrictas que en Brasil. Los propietarios pueden desmontar aproximadamente un 50 % de su selva,¹³² mientras en Brasil se puede (legalmente) desmontar solo un 20 %, ¹³³ por lo tanto, la presión de la ganadería sobre el monte virgen avanzó hacia Paraguay.¹³⁴ La pérdida de bosques solamente en Alto Paraguay, el departamento ecológicamente más intacto, fue de 220 000 hectáreas tan solo en 2008.

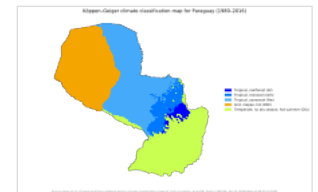
En marzo de 2009, se estimó que en los departamentos: Boquerón y Alto Paraguay se llegó a deforestar ente 1000 y 1500 ha por día,¹³⁵ al tiempo que el proyecto de ley «Deforestación Cero» —el cual iba a prohibir la deforestación en el Alto Paraguay— fue rechazado por la Cámara de Diputados de Paraguay.¹³⁵

Flora y fauna

Véase también: Especies en peligro de extinción en Paraguay

Paraguay posee una amplia variedad de especies animales y plantas tropicales y subtropicales. Según registros de la Secretaría del Ambiente de Paraguay (SEAM), se estima que en el país se encuentran entre 8000 y 13 000 especies de plantas, de las cuales 800 son arbóreas.¹³⁷ En cuanto a especies animales, se estiman unas 100 000 de invertebrados y 1498 de vertebrados.¹³⁷ Entre estas cantidades se reconocen 81 especies de la flora y 128 especies de la fauna,¹³⁷ consideradas en peligro de extinción debido principalmente a la destrucción de sus hábitats y la caza furtiva.

Paraguay es uno de los mayores exponentes de la riqueza faunística de América del Sur. Cuenta con más de 100 000 especies de invertebrados, 200 especies de peces, 60 de anfibios, 100 de reptiles, 700 de aves y 167 de mamíferos.¹³⁸



Tipos de clima en Paraguay según Köppen.

- Clima semiárido cálido (BSH)
- Clima tropical de sabana (Aw)
- Clima subtropical húmedo (Cfa)



Salto del Ñacunday, en el parque nacional Ñacunday.



El guacamayo rojo o guatã pytã, psitácido amenazado.

Entre las especies vegetales dominantes en el Chaco se cuentan los lapachos, quebrachos, urunday, timbó, el guayacán, palo santo, samuhu, guayaibí, la palma caranday, varias lauráceas, entre otras.¹³⁹

En la fauna del Chaco predomina la vida nocturna, la abundancia de los hábitos crípticos (vida oculta bajo diferentes elementos), la diapausa y la dormancia.¹³⁹ Ello debido a que los invertebrados presentan la diversidad más alta y mayor abundancia de individuos. En los humedales los peces son poco abundantes, excepto en la cuenca de los ríos Pilcomayo y Paraguay. En comparación con otras áreas subtropicales templadas, su fauna de mamíferos es poco diversa.¹³⁹

La Región Oriental cuenta con una gran variedad de aves como el buitre, el chimango, el gavilán, la lechuza, el guacamayo, el pájaro campana, la calandria, y el Pitogüe. Existen varias especies de zorcales, la golondrina, la familia de los picaflores y el martín pescador, entre otros. También tiene mamíferos como el mono aullador, el jaguar, el puma, el gato montés, el tapir, el jabalí, al hormiguero y los tatús.¹⁴⁰
















Los peces más comunes son el surubí, el dorado, la corvina, el armado, la raya, el bagre, el patí y la piraña. En el ecosistema acuático se encuentran también reptiles como el caimán, la iguana y el camaleón. Otros reptiles notables de esta región son la serpiente de coral y la ñandurire, que es la víbora más pequeña de todas.¹⁴⁰



Jaguar o yaguareté, el felino más grande que habita el país.



El lapacho, árbol nacional del Paraguay.¹³⁶

Flora y fauna de Paraguay							
							
Pájaro campana (<i>Procnias nudicollis</i>)	Ñandú (<i>Rhea americana</i>)	Aguará guazú (<i>Chrysocyon brachyurus</i>)	Flor del mburucuyá (<i>Passiflora edulis</i>)	Tucán toco (<i>Ramphastos toco</i>)	Cardenal de cresta roja (<i>Paroaria coronata</i>)	Iguana verde (<i>Iguana iguana</i>)	Tapir (<i>Tapirus terrestris</i>)
							
Nutria (<i>Myocastor coypus</i>)	Capuchino corona gris (<i>Sporophila cinnamomea</i>)	Yvyrá-pytá (<i>Peltophorum dubium</i>)	Yerba mate (<i>Ilex paraguariensis</i>)	Guacamayo azul (<i>Anodorhynchus hyacinthinus</i>)	Ciervo de los pantanos (<i>Blastocerus dichotomus</i>)	Yacaré negro (<i>Caiman yacare</i>)	Oso hormiguero gigante (<i>Myrmecophaga tridactyla</i>)

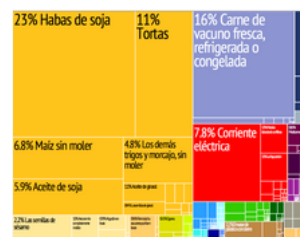
Economía

Paraguay tiene una economía medianamente diversificada. En las últimas cuatro décadas, Paraguay ha tenido el mayor crecimiento de la Sudamérica, con un promedio de 7,2 % de crecimiento anual desde 1970. En 2010 y 2013, Paraguay experimentó la mayor expansión económica de América Latina, con un histórico crecimiento del PIB del 14,5 % y 13,6 % respectivamente.^{142 143 144} En 2011, el Banco Central de Paraguay presentó la nueva estructura del PIB del país, que incluye la generación de energía eléctrica de las Entidades Binacionales Itaipú y Yacyretá, que en ambos casos pertenecen 50 % al Paraguay. Tras esta incorporación, el valor del PIB aumentó 9 % y llega a los 33 737 millones de dólares, frente a los 27 129 millones alcanzados al cierre del 2010.¹⁴⁵

Según datos del INE en 2023 la pobreza general afecta al 22,7 % de la población del país —1.330.000 personas—, mientras la pobreza extrema afecta al 4,9 % del total —289.000 personas—.¹⁴⁶ Paraguay es la decimoquinta economía de América Latina en términos de PIB Nominal, y la decimotercera en cuanto al PIB a precios de paridad de poder adquisitivo (PPA). Es un país de ingreso medio-alto, y se ubica entre los diez países latinoamericanos con mayor PIB per cápita Nominal y PPA.

A partir de la década de 1990 el país viene desarrollando intensamente los sectores industriales y terciarios. Actualmente, el 11,4 % del PIB corresponde al sector agroganadero, el 33,5 % al sector industrial, el 47,5 % al sector servicios y el 7,6 % a las tasas. Los siete productos de exportación más importantes; la soja y sus derivados (42 % del total de las exportaciones paraguayas) lo que lo convierte en el sexto mayor productor de soja,¹⁴⁷ También figuran el maíz, trigo, sésamo, aceite de girasol y azúcar. Con relación al cultivo de estevia en Paraguay se resalta que hubo una superficie sembrada de 2300 hectáreas con una producción de 3680 toneladas en el año 2014 según estimaciones de la Dirección Nacional de Censos y Estadísticas del Ministerio de Agricultura y Ganadería (citada por Acosta, 2015).¹⁴⁸ Entre los servicios no básicos, los sectores de mayor relevancia en la generación de riqueza son el comercial y el financiero, con una participación aproximada entre ambos del 28 %.

Es el mayor exportador mundial de energía eléctrica,¹⁴⁹ el sexto exportador de soja, el segundo mayor productor de Estevia, el sexto mayor exportador de maíz, el décimo mayor exportador de trigo, el octavo exportador de carne de res en el mundo, tiene la tercera flota fluvial más grande del mundo (2600 barcasas con 200 remolcadores), luego de Estados Unidos y China.^{150 151} Primer exportador mundial de azúcar orgánica, tercer



Representación gráfica de los productos de exportación del país en 28 categorías codificadas por color.




El Banco Central de Paraguay que emite el guaraní,¹⁴¹ moneda nacional del país.

productor y exportador mundial de Yerba Mate (*ilex paraguariensis*).¹⁰⁸ Asimismo, se presenta como uno de los países con las mayores tasas de crecimiento, donde el punto cumbre lo alcanzó en 2010 con 14,5 %, finalizando tercero a nivel mundial detrás de Catar y Singapur.¹⁵²


La economía de mercado se distingue por un gran sector informal, que presenta la reexportación de bienes de consumo importados a bajo costo de países como China a países vecinos, así como las actividades de miles de microempresas y vendedores ambulantes urbanos. Sin embargo, en los últimos 10 años, la economía paraguaya se diversificó drásticamente, con las industrias de energía, autopartes, construcciones y vestimenta. Un gran porcentaje de la población, especialmente en las zonas rurales, vive de la actividad agrícola, a menudo de subsistencia. Debido a la importancia del sector informal, es difícil obtener medidas económicas precisas. La economía creció rápidamente entre 2003 y 2013 debido a la creciente demanda mundial de productos básicos combinada con precios altos y clima favorable para apoyar la expansión de las exportaciones de productos básicos en Paraguay.¹⁵³

Según el Índice mundial de innovación, a cargo de la Organización Mundial de la Propiedad Intelectual, en 2022, Paraguay se ubicó en lugar 91 en innovación entre 132 países del mundo;¹⁵⁴ mientras que en 2023 ocupó el lugar 97.¹⁵⁵



Ganadería en el Chaco.

Comercio

Exportaciones a		Importaciones de	
País	Porcentaje	País	Porcentaje
 Brasil	34.9%	 China	28.1%
 Argentina	24.6%	 Brasil	21.9%
 Chile	8.92%	 Estados Unidos	10.4%
 Rusia	5.63 %	 Argentina	8.78 %
 Estados Unidos	2.07%	 Chile	3.68%
Otros	23.88 %	Otros	27.14 %

En cuanto al comercio exterior, sus principales socios comerciales son los otros miembros del Mercosur, Argentina es donde llega la mayoría de su producción de Soya ya que allá es donde se procesa.¹⁵⁶ Uruguay es importante para su comercio ya que Paraguay usa los puertos uruguayos para exportar.¹⁵⁷ Paraguay tiene mercados importantes como Israel, Europa o Rusia que es a donde exporta sus carnes.¹⁵⁸ el comercio con China está muy limitado ya que Paraguay reconocen diplomáticamente a Taiwán.

Industria

El sector industrial produce el 33,5 % del PIB de Paraguay y emplea a cerca de 31 % de la fuerza laboral (octubre de 2005).¹⁵⁹

La producción de cemento, mineral de hierro y acero forma parte del sector industrial de Paraguay. El crecimiento de la industria fue impulsado aún más por la industria maquiladora, con grandes complejos industriales ubicados en la región oriental del país. Paraguay estableció muchos incentivos destinados a atraer industrias al país. Una de ellas es la llamada "ley de la maquila" por la cual las empresas pueden trasladarse a Paraguay, disfrutando de las bajas tasas impositivas.

La industria farmacéutica está sustituyendo a los proveedores extranjeros de drogas en el cumplimiento de las necesidades del país. Las empresas paraguayas reúnen ahora el 70 % del consumo interno y también han comenzado a exportar medicamentos. Un fuerte crecimiento también es evidente en la producción de aceites comestibles, lácteos, prendas de vestir, azúcar orgánica, procesamiento de cárnicos y acero. A más de las grandes industrias productoras de yerba mate, cervezas, tabaco, ron y destiladoras de alcohol.

Paraguay ha sido considerado como un país pobre en recursos minerales. A partir de 2009, esa idea ha ido desechándose como consecuencia del descubrimiento de grandes reservas de uranio¹⁶⁰ y el anuncio en 2010 del descubrimiento de la que sería la mayor reserva de titanio del mundo.¹⁶¹ Se ha descubierto también oro, níquel, cobalto y cromo.¹⁶²

Infraestructura

Transporte

Véanse también: Anexo:Aeropuertos del Paraguay y Rutas nacionales de Paraguay.

Luego de 57 años, en el marco de la Resolución N.º 1090/19, y en cumplimiento a la Ley N.º 5552/2016, el Ministerio de Obras Públicas y Comunicaciones presenta la clasificación y recategorización de las rutas nacionales de toda la red vial del Paraguay, ampliando de 12 a 22 rutas nacionales,¹⁶⁴ las cuales recibirían su denominación con las letras PY con su numeración correspondiente. Se espera que esta recategorización se lleve a cabo de forma gradual. Desde el año 1962, la extensión de las rutas nacionales alcanzaban una extensión de 3588 km, y en tanto a partir de este nuevo decreto la extensión de las rutas nacionales alcanzarían los 8762 km, tanto en rutas asfaltadas, enripiadas, empedradas y en algunos casos todavía con caminos de tierra.

Las 22 rutas nacionales de Paraguay¹⁶³
(según numeración oficial) Incluyen también
97 rutas departamentales y ramales.

En Paraguay, alrededor del 90 % de los 65 000 km de rutas interurbanas son caminos de tierra y ripio, mientras que de los centros urbanos es asfalto y empedrado.¹⁶⁵ El transporte público es el más utilizado a nivel urbano e interurbano. El servicio se presta a través de autobuses (también denominados colectivos) que cubren buena parte del territorio del país. Los buses de larga distancia e internacionales son despachados desde la Terminal de Ómnibus de Asunción que conecta con todos los departamentos de Paraguay y varias ciudades de América del Sur, donde empresas de ómnibus realizan viajes diarios hacia la Argentina, Brasil, Bolivia, Chile, Uruguay y Perú.¹⁶⁶

Dentro del Área Metropolitana de Asunción, se encuentra el Aeropuerto Internacional Silvio Pettirossi que tiene vuelos a diferentes ciudades de América. Este es el principal aeropuerto del país, seguido por el Aeropuerto Internacional Guaraní, ubicado en Minga Guazú y que sirve a Ciudad del Este, el cual tiene vuelos directos a Asunción, Buenos Aires y São Paulo.

Por otra parte, la hidrovía Paraná - Paraguay es una estrategia de transporte fluvial a los largo del sistema hídrico del mismo nombre, desde Brasil hasta Uruguay, pasando por Paraguay.¹⁶⁷

Paraguay contaba con 1150 km de vías férreas distribuidas en diferentes ramales a lo largo del territorio; todos ellos sin estar vinculados entre sí. El de mayor extensión correspondía al F.C.P.C.A.L. (Ferrocarril Carlos Antonio López) que unía las Ciudades de Asunción con Encarnación; y a su vez posibilitaba la unión con el sistema de ferrocarriles argentinos por medio del puente internacional San Roque González de Santa Cruz. Actualmente el único tramo del ferrocarril que se encuentra en funcionamiento es una línea internacional en la frontera con Argentina, entre Encarnación y Posadas que atraviesa dicho puente.

Energía

Paraguay no cuenta con grandes yacimientos de petróleo ni de gas natural. Pese a numerosos intentos de extracción, las reservas halladas serían insuficientes para la explotación comercial. Al no contar con reservas, Paraguay depende totalmente de las importaciones para satisfacer la demanda interna. El estado subsidia la importación y venta del gasoil, mientras que la nafta, el alcohol, el GLP y otros carburantes cuentan con libre importación.¹⁶⁸

Hasta 1970, toda la energía eléctrica utilizada en el país provenía de usinas termoeléctricas. En 1970, entretanto, fue inaugurada la usina hidroeléctrica de Acaray, a fin de transformar el país en exportador de electricidad a Brasil y a Argentina. La represa del Yguazu fue construida en el año 1977, una presa de acumulación de agua como para ser utilizada en casos de necesidad de suministrar agua a la Represa de Acaray, libera diariamente un volumen promedio de aguas de cien metros cúbicos, con un máximo 200 metros cúbicos, pero en varias horas.

En 1984 comenzó a operar la usina de Itaipú, la segunda represa hidroeléctrica más grande del mundo.¹⁶⁹ Esta usina fue resultado de una cooperación entre Paraguay y Brasil y que hizo de Paraguay uno de los mayores exportadores de energía. La represa cuenta con 20 turbinas y una capacidad instalada de 14 000 MW compartidos en partes iguales entre Paraguay y Brasil. En 2004, Paraguay consumió el 16 % de la energía que le corresponde y el resto la exportó a Brasil.

La otra represa en importancia es Yacretá, equipada con 20 turbinas y una capacidad instalada de 3100 MW. Paraguay y la Argentina comparten energía generada en Yacretá aunque casi la totalidad de la energía que le corresponde a Paraguay es exportada a la Argentina.

El 100 % de la energía eléctrica consumida en Paraguay es generada a través de hidroeléctricas, siendo así uno de los países con la energía más limpia del mundo. El país tiene instalada una capacidad eléctrica de 8110 MW, que produce 63 000 000 000 kWh (sesenta y tres mil millones de kilovatios-hora) anuales (según datos de 2016), con un consumo interno de tan solo 15 000 000 000 kWh (quince mil millones de kilovatios-hora) anuales, vendiendo el resto de lo no consumido a Argentina, Brasil y Uruguay, convirtiendo a Paraguay en el mayor exportador mundial de energía eléctrica.

La Administración Nacional de Electricidad (ANDE) controla todo el mercado eléctrico incluyendo la generación, distribución y transporte. Opera con 2100 millas de líneas de transporte y 670 millas de líneas de distribución. Más del 92 % del país tiene cobertura eléctrica.¹⁶⁸

Medios de comunicación

En Paraguay la libertad de expresión y la libertad de prensa están amparadas por la Constitución Nacional. Según un estudio realizado en 2009 por la Organización Reporteros sin Fronteras, Paraguay ocupa los mejores puestos en calidad y libertad de prensa, superando incluso a Brasil y ocupando los mismos lugares que Chile, Uruguay, Francia y Estados Unidos.¹⁷⁰

Diarios

Los periódicos nacionales son publicados en Asunción y se distribuyen por todo el territorio nacional, mientras los regionales son publicados en sus respectivos departamentos. Los principales periódicos son: La Nación, ABC Color, Última Hora, Crónica, Popular, Extra y ADN Paraguayo. En total, la circulación de periódicos y revistas alcanzan los 100 ejemplares por cada 1000 habitantes. La mayoría de los diarios más populares del país tienen su sitio web digital.

Radio y televisión

Véase también: Televisión en Paraguay

Los principales canales de televisión se transmiten tanto por aire como por cable, TDI y en satélite. Se emiten desde la Ciudad y el área metropolitana de Asunción, y en menor medida desde el interior. Por el sector público están Paraguay TV y TV Cámara, y desde el sector privado están SNT, RPC, Sur TV, Telefuturo,¹⁷¹ Unicanal, NPY, Paravisión, Latele, C9N, ABC TV, Tigo Sports, LOBOTV, Canal 5 Días, Canal PRO, HEi, Venus Media, Tropicalia y GEN. La



cantidad de suscriptores de TV Paga (videocable, TDT o satelital) ronda los 600 000 suscriptores, la mayoría de Gran Asunción y las demás ciudades principales del interior.¹⁷²

Los medios de comunicación estatales lo conforman Radio Nacional de Paraguay y Paraguay TV cuya programación incluye contenidos de carácter educativo, cultural e informativo.¹⁷³

Telefonía e internet

Véanse también: Anexo:Prefijos telefónicos de Paraguay, Telecomunicaciones en Paraguay e Internet en Paraguay.

La entidad estatal que actúa como regulador del sistema nacional de telecomunicaciones en la parte administrativa, técnica, de planificación, programación, control, fiscalización y verificación es la Comisión Nacional de Telecomunicaciones (CONATEL).

La mayoría de las líneas de telefonía fija, proveída por la estatal Copaco, y que alcanzan alrededor de 300 000 suscriptores, están instaladas en Asunción, Encarnación, Ciudad del Este y en las principales ciudades del interior. Cada ciudad o zona urbana cuenta con su prefijo telefónico. Por ejemplo el caso de Gran Asunción el prefijo es 021, de Ciudad del Este es 061, de Encarnación es 071, etc.¹⁷⁴

El servicio de Internet es provisto por numerosas empresas privadas y también por la estatal Copaco. Se provee mediante tecnologías ADSL, WiMAX, 3G, 4G y Cable. La cantidad de usuarios con acceso a Internet en Paraguay ronda el 70 %, y la mayoría de los paraguayos acceden a Internet por medio de los teléfonos celulares.

Paraguay cuenta con cuatro empresas proveedoras de telefonía celular: Telecel S.A. (Tigo), Núcleo S. A. (Personal), América Móvil (Claro) y Hola Paraguay S.A. (Vox). Estas empresas contaban en 2018 con 7,4 millones líneas habilitadas en el país.¹⁷⁵ Según un estudio de la International Telecommunication Union (ITU) en 2009, en Paraguay había 928 teléfonos móviles por cada mil habitantes, lo que lo coloca por encima de Colombia (885), Chile (881) y Estados Unidos con 876 celulares por cada mil habitantes.¹⁷⁶ Actualmente la cantidad de líneas supera a la población.



Edificio de la Comisión Nacional de Telecomunicaciones.

Ciencia y tecnología

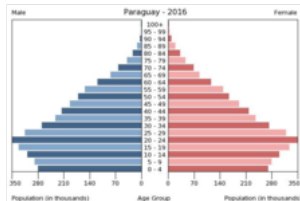
Instituciones públicas:

- Consejo Nacional de Ciencia y Tecnología (Paraguay)
- Agencia Espacial de Paraguay (AEP)
- Instituto Paraguayo de Tecnología Agrícola (IPTA)

Instituciones civiles:

- Instituto de Biotecnología Agrícola (INBIO)
- Centro de Análisis y Difusión de la Economía Paraguaya

Demografía



Distribución de la población por sexo y edad de Paraguay (2016); en miles de habitantes.

Según el Censo paraguayo de 2022, el país cuenta con 6.109.644 habitantes.¹⁷⁷ La densidad de población es de 15,02 hab/km², la tercera más baja de América después de Bolivia y Canadá. El porcentaje de hombres y mujeres es prácticamente similar, compuesta por un 50,4 % de hombres y 49,6 % de mujeres. La población urbana llega a poco más del 60 % del total de habitantes. La edad media del paraguayo es de 27 años, en el que se resalta una gran población juvenil (de 0 a 15 años en primer lugar, y luego de 15 a 29 años).

La distribución de la población paraguaya a lo largo del territorio es muy irregular. La gran mayoría de la gente vive en la Región Oriental: generalmente en ciudades cercanas a la capital nacional, ciudades fronterizas a otros países, o ciudades ubicadas sobre rutas importantes del país. En esta región es donde se asientan las mayores zonas urbanas del Paraguay, como Gran Asunción, Gran Ciudad del Este, Gran Encarnación, Caaguazú, Coronel Oviedo, Pedro Juan Caballero, etc. Por otra parte, en el Chaco o Región Occidental (que abarca cerca del 60 % del territorio paraguayo), predomina la población rural, ya que no hay grandes urbes sino pequeños poblados. La mayoría de su población se ubica al sur del Chaco, y en el Chaco Central, en el que generalmente se asientan los menonitas (menos del 5 % de la población total del país).

La guerra de la Triple Alianza (1864-1870), en la que el Paraguay se enfrentó contra la Triple Alianza (Brasil, Argentina y Uruguay), condujo al Paraguay a un desastre demográfico sin precedentes, al punto de que se estima que la mitad (o más) de la población paraguaya pereció durante la guerra (gran parte de ellos eran hombres adultos jóvenes). Según varios historiadores, Paraguay antes de la guerra alcanzaba el medio millón de habitantes. Tras la guerra, se realizó un censo en el que se contabilizaron 116 351 habitantes, de los cuales apenas alrededor del 10 % eran hombres jóvenes adultos. Por ende, el Paraguay se mantuvo prácticamente estancado, tanto demográfica como económicamente, hacia inclusive fines del siglo XIX.

Recién iniciado el siglo xx, durante los primeros años, Paraguay alcanzó la población que tenía antes de la Guerra, y fue aumentando progresivamente, aunque de forma modesta a comparación de los países vecinos.¹⁷⁸ Un punto importante en la recuperación de la población paraguaya, además de la inmigración europea y de vecinos al Paraguay, fue la alta tasa de natalidad de la población. Este efecto en países marcados por guerras devastadoras es conocido como baby boom. Hasta el día de hoy, Paraguay conserva una estructura de población mayoritariamente joven.

Sin embargo, últimamente la población adulta mayor de 65 años ha aumentado a la par que la población juvenil ha descendido, tendencia que se ve actualmente en los países del primer mundo, debido al descenso de natalidad y a las mejoras en la calidad de vida.

Composición étnica

No existe ningún dato oficial sobre la composición étnica del pueblo paraguayo, debido a que el Instituto Nacional de Estadística del Paraguay no incluye los conceptos *raza* o *etnia* en las encuestas de censo.¹⁷⁹ Sin embargo, si cuenta con estadísticas sobre la población indígena del país.¹⁸⁰

La mayoría de los paraguayos se autodenomina como «mestizo» (mezcla europea-española e indígena-guaraní); mientras que entre el 20 y el 30% de los paraguayos son caucásicos (blanco). En Paraguay la definición de *blanco* obedece más a un rubro cultural que biológico o físico, ya que la mayoría de la población domina el idioma guaraní,¹⁸¹ por lo que gran cantidad de personas biológicamente blancas se consideran mestizas en exaltación al pasado guaraní de su país, lo que deriva que fuentes internas afirmen que el porcentaje de mestizos es 95 %.¹⁸² Según el Latinobarómetro de 2011 los caucásicos paraguayos representan el 30 % de la población, mientras que según Francisco Lizcano ronda el 20 %.¹⁸³

La población paraguaya es el resultado de una mezcla heterogénea: mestizos, criollos, inmigrantes españoles, italianos, alemanes, indígenas de ascendencia guaraní e indígenas pámpidos, etc.¹⁸⁴ Luego de la guerra de la Triple Alianza (1864-1870), en el cual la población paraguaya original fue prácticamente exterminada, se repobló el país con la ayuda de inmigrantes, sobre todo de países europeos y vecinos; que no fueron muchos, pero sí importantes debido al pequeño número de habitantes del país de la época. Debido a esto, según estudios, el individuo paraguayo promedio actual es genéticamente: 55,0 % europeo; 38,0 % amerindio; 8,0 % africano (Fuerst et al, 2016).¹⁸⁵

La llegada de europeos al Paraguay en el último siglo, principalmente de varones; provocó un aumento del fondo autosómico europeo, simultáneamente con una disminución del nativo americano.¹⁸⁶ La baja ascendencia africana es consistente con datos históricos que registraron la llegada de un número restringido de africanos a Paraguay durante la ruta transatlántica de esclavos en comparación con las regiones circundantes.

Últimamente, resalta la inmigración de asiáticos (coreanos, taiwaneses, japoneses), y árabes (sirio-libaneses) al país, además de los países vecinos. En el sur del país, especialmente en el departamento de Itapúa; existe una gran población de inmigrantes y descendientes de eslavos, principalmente ucranianos, rusos y polacos. En la región central del Chaco, se asienta la mayor parte de la comunidad menonita.

Por otra parte, la población indígena de Paraguay es de 140 206 personas (2,3 % de la población) según el censo 2022.¹⁸⁷ Así como también tiene el menor porcentaje de afrodescendientes, conocido como afroparaguayos o kambás —en guaraní— (8013 personas censadas).¹⁸⁸

Pueblos autóctonos

Durante la época virreinal los indígenas constituían cerca del 60 % de la población alrededor del año 1760. En aquellos tiempos, la mayoría vivían en las llamadas misiones guaraníticas, reducciones creadas por la Compañía de Jesús para evangelizar a los nativos. Sin embargo, en 1767 los jesuitas fueron expulsados del Imperio por Carlos III, por lo que los indígenas tuvieron que dispersarse y fueron asimilados por el resto de la población. Con las constantes guerras, muertes por enfermedades, hambrunas y mestizaciones, se produciría la reducción de su población original con el paso de los años.

Según el censo indígena del año 2022, existen 853 comunidades o aldeas habitadas por 19 pueblos indígenas distribuidas por catorce departamentos y la capital del país, agrupadas principalmente en cinco familias lingüísticas (Guaraní, Lengua Maskoy, Mataco Mataguayo, Guaicurú, y Zamuco).¹⁸⁷

En 2022 fueron censados 140 206 indígenas, que corresponden al 2,3 % de la población paraguaya, menor que la mayoría de otros países latinoamericanos, pero superior a los anteriores censos paraguayos. El grupo lingüístico más numeroso corresponde a la familia guaraní, con 73 607 miembros, seguido por la familia mascoyana (30 208), la mataco mataguayo (20 403), la zamuco (4 733), la guaicurú (2 182) y otras minorías lingüísticas (6 374). En total existen 19 pueblos amerindios oficialmente reconocidos: los mbyás (27 835), los ava guaraníes (22 235), los nivacés (17 845), los paí tavyterás (15 609), los enlhet norte (9 222), los enxet sur (8 070), los angaités (6 909), los sanapanás (3 470), los guaraníes ñandévas (3 133), los achés (2 596), los ayoreos (2 394), los guaraníes occidentales (2 199), los qom (2 182), los makás (2 129), los ybytosos (2 126), los toba mascoy (2 025), los guanás (512), los manjuís (429) y los tomárahos (213).¹⁸⁷

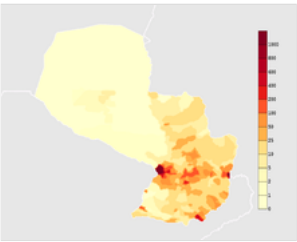
Migración

Paraguay, debido a su condición mediterránea y lejanía con el océano, nunca había sido un país receptor de inmigrantes, en comparación con sus vecinos, como Argentina o Brasil. La mayoría de la población paraguaya era autóctona, es decir, la mayoría eran indígenas y mestizos, y solamente una minoría era blanca o criolla.

Durante el siglo xx, Paraguay empezó a recibir numerosa cantidad de inmigrantes, sobre todo europeos que se fugaban de las guerras ocurridas en Europa en aquella época, buscando mejores condiciones de vida y paz, facilitado en ocasiones por el Estado, época en que se buscaba repoblar al país luego de la Guerra de la Triple Alianza. Varios grupos de inmigrantes que se instalaron en Paraguay fueron los españoles, alemanes (algunos de los cuales son menonitas), italianos, franceses, polacos, ucranianos, entre otros.

Con la construcción de la represa de Itaipú, el país vivió un acelerado crecimiento económico durante la década de 1970, que provocó una masiva migración hacia la Región Oriental. Esta migración interna vino acompañada de migración externa proveniente principalmente de Brasil, y una considerable proporción de Corea del Sur y Oriente Medio (en su mayoría sirios libaneses y taiwaneses). El país detuvo su alta tasa de emigración para estabilizarse y obtuvo por primera vez en el siglo XX una tasa migratoria positiva.

La creciente inestabilidad política y una economía estancada hacia mediados de la década de 1980, aceleró la emigración temporal a Argentina, revirtiendo así el saldo migratorio. Así mismo, a principios de la década del 2000, aumentaron los casos de emigración a España y Estados Unidos, a donde se dirigían el 7 % del total de



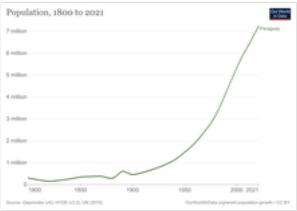
Distribución de la población por zonas de Paraguay (por km²).



La mayoría de los paraguayos son mestizos (mezcla indígena-europea). Los blancos son la segunda etnia más numerosa, con cerca de un tercio de la población.



Indígenas guaraníes.



Evolución de la población de Paraguay, datos de la Our World In Data (2022).

Diáspora paraguaya (censo 2022) ^{189 190}	
País	Habitantes

emigrados por año. Actualmente, el saldo migratorio se mantiene en neutro (alrededor del 0 %), compensándose la emigración de paraguayos al exterior con la llegada de extranjeros al Paraguay.

El Instituto Nacional de Estadística (INE) recibió durante todo el año 2011 (y hasta el mes de febrero de 2012) 100 000 solicitudes de radicación de europeos.¹⁹¹ De esa cantidad, hasta enero último de 2012, se registraron residencias de 16 000 polacos, 15 200 alemanes, 5140 españoles, 3000 italianos y 2200 franceses. A esos datos deben agregarse la llegada de 5700 ciudadanos norteamericanos, 9200 inmigrantes japoneses y 23 000 surcoreanos.¹⁹²

 Argentina	522 598
 España	106 620
 Brasil	39 249
 Estados Unidos	26 810

Según fuente oficial (INE-2002), la población extranjera en el Paraguay era del 3,4 %. En aquel entonces la población extranjera ascendía a 173 176 hab; siendo 81 592 hab. del Brasil, 63 153 hab. de la Argentina, 27 679 de otros países y un 752 no informado.¹⁹³ Según la Dirección del Gabinete de Migraciones (2018) refiere que los extranjeros registrados viviendo en Paraguay ascienden a poco más de 400 000 habitantes aproximadamente.¹⁹⁴ Prácticamente la mitad de ellos son de nacionalidad brasileña (unos 200 000 hab) -muchos de ellos sin radicación-, seguidos de argentinos (60 000 hab), coreanos (20 000 hab), taiwaneses (15 000 hab), e importantes minorías de sirio-libaneses, japoneses, menonitas, chilenos, uruguayos, colombianos, bolivianos, etc. El registro de extranjeros es difícil de precisar debido a que muchos cuentan con doble nacionalidad.

Por otra parte, Paraguay tiene uno de los mayores niveles de emigración de la región. Se estima que alrededor de un millón de paraguayos residen en el exterior. Los principales destinos de los emigrantes paraguayos son: Argentina (550 000 residentes paraguayos), España (80 000), Brasil (30 000), Estados Unidos (30 000), y pequeñas minorías en Chile, Japón, etc.¹⁹⁵

Urbanización

Paraguay siempre se ha caracterizado por ser un país mayoritariamente rural durante gran parte de su existencia. Sin embargo, la población urbana superó a la rural por primera vez hacia finales del siglo xx, según datos del censo del año 1992.

Sin embargo, la urbanización no es igual en todo el país: por ejemplo Asunción (100% urbanizado), Central (87% urbanizado), se contraponen con otros departamentos como Caazapá, que apenas está urbanizado un 21% de su población total. Solamente seis de los diecisiete departamentos son mayormente urbanizados, en el que su población urbanizada supera el 50%.

Se estima que poco más del 60 % de los paraguayos vive en zonas urbanas (ciudades o distritos). Actualmente hay 16 ciudades con más de 100 000 habitantes. Algunas de ellas son Asunción, con 522 287 habitantes, seguida de Ciudad del Este, con 301 815 habitantes, Luque (277 301 habitantes), San Lorenzo (257 530 habitantes), Capiatá (236 828 habitantes), Lambaré (179 800 habitantes), Fernando de la Mora (176 943 habitantes), Encarnación (134 059 habitantes) y Pedro Juan Caballero (120 576 habitantes).

En total, la población de Asunción, sumada a su área metropolitana, dan una población de más de 2 500 000 de habitantes: es una de las mayores zonas urbanas de Sudamérica.

Ciudades por población

Ciudades principales de Paraguay							
N.º	Ciudad	Departamento	Población	N.º	Ciudad	Departamento	Población
1	<u>Asunción</u>	 <u>Distrito Capital</u>	524 287	11	<u>Caaguazú</u>	 <u>Caaguazú</u>	126 091
2	<u>Ciudad del Este</u>	 <u>Alto Paraná</u>	301 815	12	<u>Coronel Oviedo</u>	 <u>Caaguazú</u>	121 626
3	<u>Luque</u> (Gran Asunción)	 <u>Central</u>	277 301	13	<u>Pedro Juan Caballero</u>	 <u>Amambay</u>	120 576
4	<u>San Lorenzo</u> (Gran Asunción)	 <u>Central</u>	257 530	14	<u>Itaúguá</u> (Gran Asunción)	 <u>Central</u>	109 203
5	<u>Capiatá</u> (Gran Asunción)	 <u>Central</u>	236 828	15	<u>Mariano Roque Alonso</u> (Gran Asunción)	 <u>Central</u>	103 759
6	<u>Lambaré</u> (Gran Asunción)	 <u>Central</u>	179 800	16	<u>Presidente Franco</u> (Gran Ciudad del Este)	 <u>Alto Paraná</u>	101 720
7	<u>Fernando de la Mora</u> (Gran Asunción)	 <u>Central</u>	176 943	17	<u>Minga Guazú</u> (Gran Ciudad del Este)	 <u>Alto Paraná</u>	89 129
8	<u>Limpio</u> (Gran Asunción)	 <u>Central</u>	145 740	18	<u>Concepción</u>	 <u>Concepción</u>	85 876
9	<u>Ñemby</u> (Gran Asunción)	 <u>Central</u>	139 691	19	<u>Itá</u> (Gran Asunción)	 <u>Central</u>	80 441
10	<u>Encarnación</u>	 <u>Itapúa</u>	134 059	20	<u>Villa Elisa</u> (Gran Asunción)	 <u>Central</u>	79 932

**Asunción**
**Ciudad del Este**
**Encarnación**

**Pedro Caballero**
**Caaguazú**
**Concepción**

Juan

Fuente: Estimaciones del INE para 2019 - Revisión 2015.

Salud

Un aumento de la esperanza de vida se ha registrado en años recientes debido a la caída acentuada de la mortalidad infantil, al igual que al aumento de la cantidad de mayores con más de 80 años de edad. En 2007, la cantidad de mayores de 85 años representaban el 17 % del total de muertes en 2007, contra 14 % de 2000. La mortalidad infantil es de 23 por cada 1000 nacimientos, habiéndose reducido 29 % desde el año 1990 a 2008.¹⁹⁶ La esperanza de vida para los hombres es de 72 años, mientras que para las mujeres es de 78 años. Según la Organización Mundial de la Salud (OMS), en 2009, Paraguay tenía una esperanza de vida promedio de 75 años, ubicando al país en el quinto lugar en América Latina.¹⁹⁷

Las principales causas de muerte de los paraguayos son las enfermedades cardíacas,¹⁹⁸ respiratorias (neumonía y tuberculosis), las enfermedades parasitarias y el cáncer.

En 2008, el gobierno dispuso la gratuidad universal de los servicios de salud pública.¹⁹⁹ El Ministerio de Salud cuenta con 12 hospitales especializados, 15 hospitales regionales, 137 centros de salud y 477 puestos de salud. El IPS (Instituto de Previsión Social) mantiene un hospital central, 7 hospitales regionales, 22 centros de salud y 70 puestos de salud. La Sanidad militar tiene un hospital central, 3 hospitales divisionales, 35 centros de salud y 26 enfermerías. La Sanidad Policial tiene 1 hospital central y 22 enfermerías. La Universidad Nacional de Asunción mantiene el Hospital de Clínicas y el Hospital Neuropsiquiátrico. La Universidad Católica mantiene dos hospitales, uno en Asunción y el otro en Villarrica.

Existen aproximadamente 10 200 camas entre el sector público y privado en el país, la mitad de ellas se encuentra en la Gran Asunción. La cantidad de médicos es de ocho a diez médicos por cada 10 000 habitantes,²⁰⁰ cuando la OMS recomienda uno por cada 1000 como ideal. El principal problema es la mala distribución de los galenos a nivel nacional, ya que estos se concentran en las principales áreas metropolitanas.

Durante la Pandemia de COVID-19, Paraguay prácticamente duplicó las camas de terapia intensiva (UTI) en su sistema de salud pública, pasando de 306 camas UTI para marzo de 2020, a 764 camas UTI para junio de 2021, sin incluir las más de 200 camas UTI del sector privado.²⁰¹

Educación

El sistema educativo de Paraguay se compone de cuatro niveles: inicial, primaria, secundaria y superior. En Paraguay es obligatoria la educación primaria que requiere de nueve años. La educación secundaria, por su parte, requiere de tres años. Existen 8295 escuelas básicas: 7104 públicas, 590 subvencionadas y 601 privadas (datos de 2008).²⁰² En cuanto a las escuelas públicas, el Ministerio de Educación (MEC) habilitó 300 en los últimos cinco años, la mayoría en zonas rurales.²⁰³ Con aproximadamente 1 750 000 alumnos en los tres niveles educacionales (primario, secundario y terciario), la tasa bruta de matrícula alcanzó 76 % en 2007, haciendo que el Índice de Desarrollo Humano educacional alcanzara el índice de 0,884.

El gasto del PIB para el área de educación es del 4,3 %, uno de los más bajos de Latinoamérica.^{204 205} La tasa de alfabetización es del 96%.²² El alfabetismo en Paraguay es curioso, pues se aprende a leer y escribir en castellano en las escuelas, pero la mayoría se expresa mejor en guaraní, al ser el idioma materno.

En Paraguay funcionan 53 universidades (8 nacionales y 45 privadas).^{205 206} Las más grandes son la Universidad Nacional de Asunción, la Universidad Autónoma de Asunción y la Universidad Católica Nuestra Señora de la Asunción.²⁰⁵

Según datos del Censo 2022, el 4% de la población no cuenta con ningún tipo de instrucción y es prácticamente analfabeta.²² Por otra parte, la mayoría de la población paraguaya solo cuenta con hasta el sexto grado de escolar básica aprobado (50,6 %), evidenciando el bajo nivel educativo del país. Mientras que aquellos que han culminado el colegio y/o son universitarios, apenas llegan al 9,8 % de la población.

Según el ranking: *Webometrics Ranking of World Universities de 2022*²⁰⁷ elaborado por el Consejo Superior de Investigaciones Científicas español (CSIC) que mide el impacto de las investigaciones científicas de las distintas universidades del mundo; a julio de 2022 las diez universidades **Paraguayas** que evidencian un mejor desempeño en el mundo académico son las siguientes:



Hospital Central Dr. Emilio Cubas, del IPS.



Centro Médico La Costa Asunción.



Rectorado de la Universidad Nacional de Asunción sobre la Avenida España en Asunción.

Clasificación Nacional	Clasificación Mundial	Universidad	Logo	Web Oficial	Sede
1	3583	Universidad Nacional de Asunción		una.py/Estatal (http://www.una.py/)	San Lorenzo
2	5975	Universidad Católica Nuestra Señora de la Asunción		uc.edu.py/Privada (http://www.uc.edu.py/)	Asunción
3	6771	Universidad del Norte		uninorte.edu.py/Privada (http://www.uninorte.edu.py/)	Asunción
4	7705	Universidad Politécnica y Artística del Paraguay		upap/Privada (http://www.upap.edu.py/)	Asunción
5	10819	Universidad Nacional del Este		une.py/Estatal (http://www.une.edu.py/)	Ciudad del Este
6	11223	Universidad Autónoma de Encarnación (UNAE)		unae/Privada (http://www.unae.edu.py/)	Encarnación
7	11846	Universidad Nacional de Caaguazú		unca.py/Estatal (https://www.unca.edu.py/)	Coronel Oviedo
8	12047	Universidad Autónoma de Asunción		uaa/Privada (http://www.uaa.edu.py/)	Asunción
9	12717	Universidad Autónoma del Paraguay		uap/Privada (http://www.uap.edu.py/)	Asunción
10	13188	Universidad Nacional de Itapúa		uni.py/Estatal (http://www.uni.edu.py/)	Encarnación

Idioma

Véanse también: [Español paraguayo](#) e [Idioma guaraní](#).

El Paraguay es una nación predominantemente bilingüe, pues la mayoría de la población utiliza el idioma español y el idioma guaraní. La Constitución paraguaya de 1992 lo declara como un país pluricultural y bilingüe, estableciéndose como idiomas oficiales el castellano y guaraní.²⁰⁹ El castellano es comprendido por cerca del 90% de la población como primera o segunda lengua, mientras que el guaraní por el 77% de sus habitantes, y su uso está regulado por la Academia de la Lengua Guaraní.^{210 211}

En cuanto al Idioma castellano, según el Informe 2020 "El Español: Una lengua viva" del Instituto Cervantes, en Paraguay el 68,2% de la población (4.946.322 habitantes) tiene un buen dominio del idioma español. El restante 31,8% (2.306.350 habitantes) pertenece al Grupo de Competencia Limitada, que tiene un escaso dominio del idioma castellano; pues la mayoría de ellos se refiere a los guaraní-hablantes y tienen al español como segunda lengua.²¹² Solo el 7,93% de ellos es monolingüe en guaraní y no comprende el castellano, cifra que se ha reducido en los últimos treinta años.

La característica más destacada de la cultura paraguaya es la persistencia del idioma español junto con el idioma guaraní, siendo estas las dos lenguas oficiales de la Nación; y el *pidgín* (mezcla) de estos idiomas se conoce como *yopará* (*jopara en el idioma guaraní*). Por esta razón, el país es a menudo citado como una de las pocas naciones realmente bilingües en el mundo.²¹³ Además del español y el guaraní, hay otras 19 lenguas de origen indígena que son habladas por cerca de 50.000 indígenas paraguayos. El portugués es también hablado por unos 300.000 "brasiguayos", la mayoría de éstos ubicados en la frontera con el Brasil. Otros idiomas minoritarios son el alemán, el ucraniano, el japonés, el chino, el árabe, etc.

Según datos del Censo Nacional de Población y Viviendas del año 2012 realizado por la Dirección General de Estadísticas, Encuestas y Censos (hoy día Instituto Nacional de Estadística), los idiomas más hablados en los hogares paraguayos en la mayor parte del tiempo son: el 46,3% español y guaraní (o *yopará*); solo guaraní el 34% y solo español el 15,3%; el resto habla otros idiomas.²¹⁴ Los departamentos donde más se habla el idioma guaraní en el hogar, según datos del EPH 2017, son: San Pedro (78,87%), Caazapá (77,39%) y Concepción (71,34%); mientras donde menos se habla guaraní son: Asunción (8,95%), Central (15,9%) y Alto Paraná (37,75%). En estos últimos departamentos predomina el español.

A pesar del rango oficial del idioma guaraní en el país y a pesar del alto número de guaraní-hablantes, el idioma castellano sigue siendo mayormente utilizado en cuestiones gubernamentales, en documentos oficiales, procesos judiciales, procesos administrativos, profesionales, en los negocios, en los medios de comunicación y en la educación —las clases se imparten principalmente en español—, por lo que el guaraní se relega a utilizar en un entorno más coloquial, de uso entre

Idioma más hablado en el hogar (INE 2022)²⁰⁸

Idioma	Porcentaje
Español y Guaraní	34,3%
Guaraní	32,6%
Español	30,4%
Otros	2,7%



Letrero del Gobierno Nacional de Paraguay, en idiomas español y guaraní.

familiares y amigos.^{215 216 217 218} Debido a esto, se habla que existe Diglosia y no bilingüismo puro.²¹⁹

Entre los bilingües suele haber preferencia por el guaraní en situaciones íntimas (o de confianza), personales y familiares. El guaraní se utiliza más en las zonas rurales que en las urbanas. Por otra parte, en Asunción y otras ciudades grandes, se habla más español y yopará (español mezclado con guaraní).²²⁰

Religión

Según el censo de 2002, el 90,0 % de la población es católica y el 7,3 % es protestante (6,2 % evangélica, 1,1 % otras cristianas).²²¹ La religión católica es predominante debido en gran medida, al proceso de evangelización llevado a cabo por los misioneros a los indígenas y demás habitantes del país durante los siglos XVI, XVII y principios del XVIII.

También están presentes las religiones indígenas, los testigos de Jehová, la Iglesia de Jesucristo de los Santos de los Últimos Días, judíos, musulmanes, budistas, y miembros del Bahaísmo.²²¹ Entre los grupos protestantes la iglesia de la unificación es criticada pero también entre los más reconocidos se destacan: los evangélicos pentecostales, principalmente los del Centro Familiar de Adoración, una iglesia que cuenta con más de 20 000 personas y más de 100 templos, y la Congregación Cristiana en Paraguay que tiene cerca de 300 iglesias. Otros destacados son los menonitas, que principalmente se asientan en el Chaco y algunos expertos lo relacionan con la separación de la Iglesia y Estado, de la Constitución Nacional de 1992 que establece al Estado paraguayo como aconfesional.



Iglesia de los Heraldos en Ypacaraí, construida bajo el estilo neogótico.

La mayor manifestación religiosa en Paraguay tiene lugar entre el 28 de noviembre al 8 de diciembre, día de la Virgen de Caacupé, cuando miles de paraguayos van a venerarla a su basílica. También se realizan peregrinaciones a la Virgen de Itacua. El viernes santo, en la ciudad de San Ignacio Guasu, se realiza la procesión de Tañarandy, en el cual se rememora la Pasión de Cristo con miles de candiles y velas que iluminan la noche de fe.

Cultura

El Paraguay tiene la particularidad de ser una de las pocas naciones oficialmente bilingüe, y de mantener un idioma nativo (como lo es el guaraní), en un buen estado, pues pasa de generación en generación sin la pérdida del mismo. En el país se tiene una población mayoritariamente mestiza (cerca del 75 %) y relativamente homogénea y autónoma (en la apariencia y la cultura); ya que, a pesar de que el uso del idioma guaraní predomina en gran parte de la población paraguaya, la gente no aparenta, ni se viste ni se comporta como indígena.²²² Los términos mestizo y ladino no se utilizan en el español de Paraguay, y no existen en este país conceptos de mestizaje cultural o racial, a diferencia de otros países americanos.



El tereré es la bebida nacional del Paraguay. El tereré ruso, a base de jugo, es típico del departamento de Itapúa.

Los paraguayos tienen varias costumbres muy notables como la sopa paraguaya, el único país con "sopa sólida", la bebida nacional (el tereré): por las calles y avenidas de las ciudades se encuentran los yuyeros o vendedores de plantas refrescantes, buenas para la digestión, que ayuda a aplacar la sed del caluroso clima paraguayo. La sociedad paraguaya es una de las más conservadoras de la región, a la vez que es una de las más creyentes (prácticamente el 98 % de la población es cristiana, de los cuales un 89 % es católica y el resto protestante).

Las Misiones jesuíticas guaraníes tuvieron relevancia en el acercamiento del nativo y mestizo local a las manifestaciones culturales europeas, las cuales adoptó y adecuó a su manera de sentir; así como también el propio fenómeno del mestizaje, donde en el núcleo familiar compuesto por madre aborígen y padre europeo era permitido cultivar elementos de ambas culturas.

Música



Luis Alberto del Paraná, compositor de famosas guaranías, compartió escenario con The Beatles.

Los instrumentos más populares de la música paraguaya son el arpa y la guitarra.²²³ Esta última se encuentra representada por Agustín Barrios "Nitsuga Mangoré", el guitarrista y compositor paraguayo de música clásica de mayor renombre internacional.²²⁴ Por otro lado, está Ermelinda Pedroso Rodríguez D'Almeida, conocida como Perla, la cantante paraguaya más conocida en Brasil. Fue consagrada como cantante de radio y televisión en la década de 1970, con el éxito de Fernando. A lo largo de su carrera profesional, vendió más de 15 millones de álbumes, ganó 11 álbumes de oro, dos de platino, uno de platino doble, entre otros premios.

Los géneros autóctonos son la polka paraguaya y la guarania, caracterizada por una canción lenta que fue desarrollada por José Asunción Flores alrededor de los años 1920.²²⁵ El folklore local tuvo un auge desde la década de los 1930 con autores como Emiliano R. Fernández, Eladio Martínez, Mauricio Cardozo Ocampo, Teodoro S. Mongelós, Félix Fernández Galeano entre otros.²²⁶ Esta generación coincide con la irrupción de la radio y la industria fonográfica las cuales hacen que sus creaciones sean ampliamente divulgadas. Uno de los más conocidos difusores



Agustín Pío Barrios, uno de los mejores compositores de la guitarra clásica.

de la música paraguaya a nivel internacional fue Luis Alberto del Paraná.²²⁷

En las década de 1970 y 1980 surgió un género denominado Nuevo Cancionero donde despuntó el nombre de Maneco Galeano.²²⁸ Desde entonces, la música paraguaya ha estado marcada por distintas corrientes de renovación que buscan introducir ritmos y armonías provenientes del jazz, pop, rock, bossa nova y otros estilos latinoamericanos, tales como el chamamé, el malambo, la chacarera y otros más. Artistas como Rolando Chaparro, "Lobito" Martínez, Oscar Cardozo Ocampo, Víctor Riveros, Aldo Meza, Perla, Hugo Ferreira además de grupos de pop contemporáneo como Paiko, La Secreta y otros se destacan en la corriente del nuevo cancionero.

Para la danza paraguaya existen unas vivas polkas y polkas galopadas. La polca en general es una danza realizada por parejas conformadas por un hombre y una mujer.²²⁹ Las polkas galopadas en particular son danzadas por un grupo de mujeres llamadas galoperas que giran formando un círculo, balanceándose de un lado a otro con un cántaro o jarrón en sus manos.

En el ámbito urbano y del rock nacional destacan artistas como Kchiporros, Tierra Adentro, Salamandra, Flou, Pipa para tabaco, Revolber, Paiko y otros. Existe otra variante de música paraguaya urbana en la cual se utilizan menos instrumentos: un arpa, un requinto y una guitarra marcante. Se canta en armonías a tres voces, en donde el arpista hace, por lo general, la tercera voz. Los temas son cantados predominantemente en español, si bien las canciones más famosas se cantan en guaraní y también algunas son interpretadas en yopará.

Berta Rojas, con su disco *Legado* ganó dos Premios Grammy Latinos en su 23° edición, el primero en la categoría «Mejor Álbum de Música Clásica», convirtiéndose en el primer Grammy Latino para el Paraguay, y el segundo galardón en la categoría «Mejor obra/composición clásica contemporánea» por *Anido's Portrait: I. Chacarera*, composición de Sergio Assad, quien fuera comisionado por la guitarrista para escribir una obra en homenaje a María Luisa Anido.²³⁰

Véanse también: Rock de Paraguay, Guaranía y Polka paraguaya.

Literatura

La literatura de Paraguay tiene dos vertientes: la producida en castellano y la creada en guaraní —sin desmerecer la literatura del país en otras lenguas nativas—. Con todo, debe decirse que la primera ha tenido mayor desarrollo y difusión que la segunda.

El siglo xix es un campo yermo en la creación literaria paraguaya. La férrea censura de la dictadura del Doctor Francia fue un factor propicio del estancamiento del desarrollo literario. Solo se conocen hasta la fecha algunos autores dedicados fundamentalmente a la poesía en guaraní, como Natalicio Talavera, y algunos hitos literarios aislados, como la creación de la revista *La Aurora*. La agravante de la Guerra de la Triple Alianza supuso la interrupción de esas incipientes actividades literarias. Así, con el país dedicado a su reconstrucción durante el último cuarto del siglo decimonónico, las primeras producciones paraguayas importantes aparecerían en pleno siglo xx. La primera novela escrita por un paraguayo se llamó *Viaje nocturno de Gualberto* o *Las reflexiones de un ausente*, escrita por el coronel Juan Crisóstomo Centurión, publicada en Nueva York en 1877.²³¹

A principios del siglo xx destacaron Ignacio A. Pane, Arsenio López Decoud, Juan E. O'Leary, Juan Silvano Godoy o Ricardo Brugada, giraron la poesía hacia presupuestos más universales, pero sobre ellos acabó pesando el ambiente político nacional, lo que perjudicó notablemente a su inspiración y, por tanto, a sus temas y formas. El modernismo tuvo expresiones poéticas con peso específico en Paraguay, con Raúl Amaral y Enrique Marini Palmieri como exponentes, aunque el *Canto Secular* de Eloy Fariña Núñez es la aportación más notable; en otras latitudes son igual o más modernistas las composiciones de Fortunato Toranzos Bardel. Parte de él desembocó en el mundonovismo y en el nativismo, bien representados por el fortalecimiento de la poesía escrita en guaraní, sobre todo de la mano de Narciso R. Colmán, Natalicio González y Manuel Ortiz Guerrero.

Existen escritores que destacaron por su aporte a la literatura guaraní, ya sea en cuentos, poesías, versos y novelas: Constante José Aguer, Néstor Amarilla, Narciso Ramón Colman, Mabel Coronel Cuenca, Julio Correa, Susy Delgado, Félix Fernández Galeano, Rigoberto Fontao Meza, David Galeano Olivera, Félix Giménez Gómez, Darío Gómez Serrato, Anselmo Jover Peralta, Silvano Mosqueira, Clementino Ocampos, Manuel Ortiz Guerrero, Ignacio A. Pane, Antonio Ruiz de Montoya, Natalicio Talavera y Javier Viveros. La mayoría de las obras escritas en guaraní se musicalizaron a través de los distintos géneros que se encuentra en la música paraguaya.

Historiadores

Los historiadores más emblemáticos fueron: Efraín Cardozo, Julio César Chaves, Ciriaco Duarte, Francisco Isidoro Resquín, Francisco Gaona, Blas Garay, Juan Natalicio González, Alejandro Hamed, Juan Carlos Herken Krauer, Pedro Lozano, Fulgencio R. Moreno, Juan E. O'Leary, Carlos Pastore, Margarita Prieto Yegros, Guido Rodríguez Alcalá, Ruy Díaz de Guzmán, Alfredo Seiferheld, Juan Stefanich, Manuel Antonio Talavera, Jorge Thompson y otros.

Cine

La primera proyección de cine en Paraguay fue en junio de 1900, con las *Vistas de Actualidad*, en el Teatro Nacional (luego Municipal) de Asunción. Las primeras filmaciones las hizo el argentino Ernesto Gunche en 1905. El primer paraguayo en grabar un cortometraje fue Hipólito Carrón, con *Alma paraguaya*, de 10 minutos de duración, que realizó en 1925, durante la peregrinación a Caacupé.

En 1932, el fotógrafo argentino Roque Funes grabó el primer largometraje documental en Paraguay, titulado *En el infierno del Chaco*. En 1937 se filmó la primera película argumental *Paraguay, tierra de promisión*, una coproducción paraguayo-argentina inconclusa. En 1954 se realiza la oficialmente primera coproducción de Argentina y Paraguay: *Codicia*, dirigida por el italiano Catrano Catrani. Con *El trueno entre las hojas* (1958), del argentino Armando Bó, se inician una serie de coproducciones entre Argentina y Paraguay, como: *La sangre y la semilla* (1959) y *En la vía* (1959, inédita), ambas de Alberto Du Bois; *La burrerita de Ypacaraí* (1962), de Armando Bó; así como películas argentinas con participación paraguaya como *Sabaleros* (1959) e *India* (1960), de Armando Bó; o *La sed* (1961), de Lucas Demare.



Exhibición de danzas paraguayas en la Cooperativa de San Lorenzo, Gran Asunción.



Augusto Roa Bastos, ganador del Premio Cervantes (1989).

También con Brasil se dieron varias coproducciones, entre ellas *O Amante de Minha Mulher* (1978), del italiano Alberto Pieralisi; *O Último Cão de Guerra* (1979), de Tony Vieira; *A Cafetina de Meninas Virgens* (1981; conocida en Paraguay como *Kapanga*), de Agenor Alves y Guillermo Vera Díaz; y *O Amigo Dunor* (2005), de José Eduardo Alcázar.

En 1969, el realizador paraguayo Carlos Saguier realiza el medimetraje de 40 minutos, *El Pueblo*. En 1978 se estrena el primer largometraje de producción íntegramente paraguaya, con aporte gubernamental y en 35 milímetros: *Cerro Corá*, una ficción de corte bélico, que fuera también el primer éxito de taquilla nacional, bajo la dirección de Guillermo Vera Díaz. Con la aparición del video se realizaron numerosos cortometrajes en las décadas de los '80 y '90, así como las coproducciones *Miss Ameriguá* (1994, con Suecia y Chile), de Luis R. Vera; y *El toque del oboe* (1998, con Brasil), de Cláudio MacDowell.

Entre las principales realizaciones del siglo XXI están: *María Escobar* (2002), de Galia Giménez; *Réquiem por un soldado* (2002), de Galia Giménez; *Miramenometokei* (2002), de Enrique Collar; *Hamaca paraguaya* (2006, con Argentina, Francia, Holanda), de Paz Encina; *Carimea* (2006), de Ray Armele; *Tierra roja* (2006, documental), de Ramiro Gómez; *Acople* (2006), de Agu Netto y Rafael Kohan; *El invierno de Gunter* (2007), de Galia Giménez; *El reflejo* (2008), de Gustavo Delgado; *El regalo de Sofía* (2008), de Leticia Coronel y Hugo Cataldo; *Error de imprenta* (2008), de Nilfe Vera y Aragón; *Universo servilleta* (2010), de Luis A. Aguirre; *18 cigarrillos y medio* (2010, con España y México), de Marcelo Tolces; *Novena* (2010), de Enrique Collar; *Cuchillo de palo* (2010, documental con España), de Renate Costa; *Felipe Canasto* (2010), de Darío Cardona; *Semana capital* (2010), de Hugo Cataldo; *Che pykasumi* (2011), de Ermes Medina Valiente; *Tren Paraguay* (2011, documental), de Mauricio Rial; *1811, Jirones de Gloria* (2011), de Ramón Ramoa Salcedo; *Libertad* (2012), de Gustavo Delgado; *7 cajas* (2012), de Juan Carlos Maneglia y Tana Schémbori; *Lectura según Justino* (2013, con Argentina), de Arnaldo André; *Fin de la línea* (2013), de Gustavo Delgado; *El azúcar del naranjo* (2013), de Galia Giménez; *Costa Dulce* (2013, con Holanda), de Enrique Collar; *Latás Vacías* (2014, de Coronel Oviedo), de Hérib Godoy; *Luna de Cigarras* (2014), de Jorge Bedoya.

Desde 1990, se realiza el Festival Internacional de Cine Arte y Cultura - Paraguay (<https://web.archive.org/web/20150516002124/http://www.pla.net.py/cinefest/>), creado y dirigido por Hugo Gamarra. También la Sociedad Cultural de Coronel Oviedo realiza el Concurso Nacional de Cortometrajes, desde 2005; y en Caacupé se realiza los Premios Arasá de cortometrajes, desde 2014.

Además de la Dirección Nacional del Audiovisual, de la Secretaría Nacional de Cultura; existen las entidades: Organización de Profesionales del Audiovisual Paraguay (OPRAP), que desde 2012 organiza el Congreso Nacional Audiovisual - Tesape; Cámara Paraguaya de Empresas Productoras de Cine y Televisión (CAMPRO), Inter Artis Paraguay, Egeda Paraguay, Archivo Audiovisual y Fotográfico de Paraguay (AAFP), Academia de Artes y Ciencias Cinematográficas de Paraguay, Casa de las Artes Visuales Ignacio Núñez Soler, Dirección Nacional de Propiedad Intelectual (DINAPI).

Gastronomía



Vorí vorí, el plato ícono de la gastronomía paraguaya.

La gastronomía derivada de la fusión cario guaraní-española es el más característico de la cocina paraguaya, sumado a los aportes de los colectivos migratorios históricos, como la cocina italiana y la cocina alemana. La ciudad de Asunción es el epicentro de la gastronomía distintiva que se extiende en el actual Paraguay y sus áreas de influencia.²³² En la sociedad paraguaya, el intercambio de conocimientos se desarrolla entre mestizos, criollos y guaraníes, desde la época virreinal hasta el presente, siendo el primer antecedente el contacto con los caríos-guaraníes en el siglo XVI.²³³

En una casa paraguaya promedio, un almuerzo típico podría ser el puchero (sopa concentrada de carne de res y verduras), el soyo, el poroto, guiso de arroz o fideo, todos acompañados con jugo de frutas tropicales. También son muy populares los tallarines, la milanesa, el ñoquis, los ravioles, la pizza, el asado y los diversos tipos

de empanadas.

Entre algunas comidas tradicionales, la más popular es la chipa, el cual viene en dos formas: una es la chipa piru o chipita que tiene una forma similar a la rosquita, y la otra viene en forma de pan o argolla. Ambas están hechas a base de almidón. El asado también es típico en las mesas paraguayas, generalmente se consumen los domingos o en acontecimientos especiales acompañada siempre de mandioca. De la mandioca se hacen comidas deliciosas como el pastel mandi'o que es una empanada hecha a base de mandioca cocida. Otras comidas típicas del país son: mbeyú, kavuré, sopa paraguaya, chipa guazú, payaguá mascada, chipa cuerito, vorí vorí, locro, soyo, batiburrillo, embutidos (como el choripán, butifarra, chorizo misionero), piracaldo, so'o apu'a (albóndigas), mandi'o chyriry, tykue'i so'o, etc.

Entre las infusiones típicas están el mate y el tereré; la primera es una infusión a base de agua caliente, yerba mate y yuyos medicinales como el anís, manzanilla, eneldo, boldo, burrito, etcétera, mientras que la segunda es a base de agua, hielo, yerba mate y raíces/yuyos refrescantes como el azafrán, urusu he'e, agrial, batatilla, entre muchos otros. Por lo general, el tereré es de mayor consumo y, más que para aplacar el calor, sirve para socializar. El mate se prepara en un termo de acero inoxidable junto con el matero, en cambio el tereré requiere una jarra o termo de plástico que se complementa con la guampa; para estas dos infusiones se utiliza la bombilla de metal o alpaca. Por último pero no menos importante, existen termos frío-caliente para usos destinados a estas bebidas, y es común su venta en formato personalizado, ya sea forrados en cuero u otros tipos de diseño rústico.

Aparte del té y del café, otra infusión muy consumida durante el desayuno o la merienda es el mate cocido o simplemente "cocido"; esta bebida a base de yerba mate suele tomarse puro (cocido negro) o mezclado con leche (cocido con leche). Si bien el mate cocido está comercialmente explotada en saquitos solubles, todavía hay quienes lo preparan en su forma más ortodoxa, conocida con el nombre de cocido quemado. Una variante del tereré, que sustituye las plantas medicinales características del tereré tradicional, es el tereré ruso; esta bebida a base de jugos cítricos es oriunda de la comunidad eslava del sur de Paraguay y es popular solamente en esa región del país.

Turismo

La Secretaría Nacional de Turismo (Senatur) es la encargada de promover y desarrollar la actividad turística en Paraguay.²³⁴ Desde mediados de la década de 2010, el aumento del flujo turístico fue del 10 % aproximadamente. Paraguay se ubicó décimo en la clasificación de países de América del Sur en cuanto a ingresos por concepto de turismo.²³⁵



Paraguay es el tercer consumidor mundial per cápita de carne vacuna, especialmente por el asado.



Sopa paraguaya, la guarnición tradicional del país.



Mirador en la cúspide del Cerro Akatí, el cual forma parte de la Cordillera del Ybytyruzú.

A pesar de los desafíos que aún debe enfrentar el país en el área de turismo, el progreso de los últimos años ofrece un panorama favorable, considerando que en el 2015 se ha registrado el ingreso de 1 214 613 turistas extranjeros al país, lo que representó un incremento del 87 % con relación a la cifra del año 2014 (datos de Senatur).²³⁶ Los turistas argentinos y brasileños son los que más visitan el país, generalmente por turismo de compras, turismo rural y también para visitar a parientes.

Paraguay lidera el turismo de compras —especialmente las ciudades fronterizas—, así como el turismo rural —expediciones al Chaco, o eco-aventuras por el interior del país— y la visita a monumentos históricos y modernos —el Palacio de los













López en Asunción, la central hidroeléctrica de Itaipú en Hernandarias, las Ruinas Jesuíticas en Itapúa, etc.—.

El turismo comercial se ha extendido ampliamente y Ciudad del Este es la localidad elegida por los turistas de la región para sus compras, siendo este el principal ingreso económico de la ciudad. En Asunción se encuentran variados servicios de gastronomía, hotelería y comercios de primer nivel, conservando hasta hoy la mayoría de sus edificios históricos, combinados con amplias y arboladas avenidas que poseen la mayor infraestructura de centros comerciales, bares, cines, casinos, teatros y lugares de ocio del país.

Por otra parte, el Carnaval Encarnaceno, el más importante del país, atrae a 50 000 turistas aproximadamente. Encarnación a principios de la década de 2010, ha construido la costanera al borde del enorme Río Paraná, transformando así sus costas en hermosas playas en aguas de río sustituyendo a las constantes demandas a playas de mar de países extranjeros, también se ha vuelto el centro turístico (veraniego) más importante del país por contar con servicios de hotelería de primera, centros comerciales, culturales y competencias deportivas. Cerca de esta ciudad se encuentran las Ruinas jesuíticas de Jesús y Trinidad, declaradas Patrimonio de la Humanidad por la UNESCO en 1993²³⁷



Vista desde el Cerro Tres Kandú, punto más alto del país.

Atracciones Turísticas del Paraguay			
			
<i>Salto del Monday.</i>	<i>Tirolesa en la Eco Reserva Mbatoví.</i>	<i>Represa de Itaipú de noche.</i>	<i>Museo del Fútbol Sudamericano.</i>
			
<i>Laguna Blanca.</i>	<i>Kayaks en el Puerto Naranjahai, poblado del distrito de Arroyos y Esteros.</i>	<i>Turismo de compras en Ciudad del Este.</i>	<i>Salto Cristal.</i>
			
<i>Ruinas Jesuíticas de la Santísima Trinidad del Paraná.</i>	<i>Ciudad de Encarnación, capital del verano y del carnaval.</i>	<i>Dunas de la Isla Yacyretá.</i>	<i>Pantanal Paraguayo.</i>

Arquitectura

En términos generales, la arquitectura en cualquiera de sus corrientes tuvo presencia en Paraguay durante al menos, un momento de su historia. La arquitectura vernácula se representa por la tipología de la casa Culata Jovai, típica de la vivienda rural en Paraguay y en la amplia zona guaraníca de América del Sur, preparada para afrontar un clima semitropical. Durante la época colonial (1537-1811) e incluso luego de la época independentista, Asunción era todavía una comunidad semirural y los núcleos urbanos aún no existían en Paraguay. La arquitectura de esta época poseía características de una manifestación eminentemente popular, con pocos edificios significativos. Durante el gobierno de José Gaspar Rodríguez de Francia (1813-1840), se da pocos avances en el erigimiento de edificios y planificación urbana del Paraguay, así como en la capital. Es en el gobierno de Carlos Antonio López donde comienza la imposición paulatina de patrones culturales que relegarían la tradición colonial, tales como la arquitectura de fachada, los monumentos y otros rasgos europeizados que continuarían siendo introducidas por su hijo Francisco Solano López en el periodo 1862-1870.

Tras la Guerra de la Triple Alianza, continuaron la restauración de algunos edificios históricos así como la culminación de obras inconclusas. La restauración fue realizada con la ayuda de inmigrantes europeos, quienes imprimieron su sello al paisaje urbano de la nación con su notable eclecticismo de carácter italiano, una corriente que uniformizó el paisaje de centros urbanos como Concepción, Villarrica y también Asunción. Entre 1900 y 1940 surge una reacción antiacademista

con Enrique Clari, el máximo representante del modernismo catalán quien también destacó por su interesante manejo en el art nouveau. En menor medida se desarrollaron otras corrientes de presencia internacional, como el Art-Decó cuya obra más representativa es el Edificio Marcopolo. La arquitectura moderna se introduce en Paraguay desde los años 1940, mientras que en las décadas de 1950 y 1960 se recibe un soplo renovador con el Movimiento Moderno.

Deporte

El deporte más practicado y más popular es el fútbol. La selección de Paraguay fue dos veces campeona de la Copa América, en 1953 y 1979. También obtuvo una medalla de plata en los Juegos Olímpicos de Atenas de 2004, siendo la única del país hasta el momento. Además participó ocho veces en la Copa Mundial de Fútbol, siendo en la del 2010 su mejor participación al alcanzar por primera vez los cuartos de final. Por otra parte, Paraguay es sede de la Confederación Sudamericana de Fútbol (Conmebol), en la ciudad de Luque, una de las confederaciones más poderosas del fútbol mundial.

Los clubes más populares son el Olimpia apodado localmente "El Decano", por tener la mayor cantidad de títulos a nivel nacional e internacional, también es el primero en ser fundado. El otro equipo es Cerro Porteño apodado como "El Ciclón", es el segundo equipo con mayor cantidad de títulos a nivel nacional. Libertad apodado como "El Gumarelo" es otro de los clubes más importantes del país, por ser el tercer equipo con más campeonatos oficiales. Otros clubes relevantes son Guaraní, Nacional, Sportivo Luqueño, Sol de América, entre otros. Los jugadores más conocidos son Arsenio Pastor Erico, José Luis Chilavert, Catalino Rivarola Méndez, Fabián Balbuena, Roque Santa Cruz, Salvador Cabañas, Carlos Gamarra, José Saturnino Cardozo, Gustavo Gómez, Romerito, Roberto Cabañas, Francisco Javier Arce Rolón, entre otros.

Además, Paraguay se destaca en el fútbol de salón gracias a sus tres campeonatos mundiales ganados, el fútbol sala ya logró participar en cuatro de las seis ediciones del Campeonato Mundial de fútbol sala de la FIFA.

Luego del fútbol, el deporte con más aficionados es el rally, cuyo evento más tradicional es el Trans-Chaco Rally que se disputa desde el año 1971. El deporte amateur con mayor crecimiento en el país en los últimos años ha sido el rugby. Otros deportes practicados son el baloncesto, el hockey sobre césped, el voleibol, el balonmano, el remo, el golf, el patinaje artístico sobre ruedas y la natación, cuyo principal representante es Benjamín Hockin.

En el tenis, Víctor Pecci consiguió el Torneo de Roland Garros en la categoría júnior en 1973 y el subcampeonato en la categoría profesional en 1979, Rossana de los Ríos repitió lo de Pecci en 1992 con el título del Roland Garros júnior. En la Copa Davis Paraguay compitió por primera vez en la edición del año 1931, y luego volvió a competir solo en el año 1982. Su mejor resultado fue llegar a los cuartos de final del Grupo Mundial en cuatro oportunidades en los años 1983, 1984, 1985 y 1987.

Fiestas

Además de los feriados nacionales, Paraguay tiene dos días feriados que afectan a importantes instituciones. El 30 de abril, Día del Maestro es feriado para instituciones educativas y el 31 de diciembre es feriado bancario establecido por el Banco Central de Paraguay. Algunos feriados que caen en días laborales o entre semana, suelen pasarse para el lunes, de manera a fomentar el turismo interno.

Durante todo el año, en pueblos y ciudades se realizan fiestas populares en honor a varios santos, la característica principal de todo esto, es que cada distrito tiene su propia celebración para un determinado santo. En estas fiestas populares son recreadas las tradiciones (juegos, gastronomía, mitos, leyendas, danzas, canciones, etc), las cuales alcanzan su mayor esplendor en la fiesta de San Juan, realizada entre junio y julio. En las fiestas a honor de santos se realiza la Jineteada y el Torín.



En Luque, Gran Asunción, el Museo del Fútbol Sudamericano posee contenido audiovisual e interactivo que exhiben la historia del fútbol sudamericano con fotos, videos y objetos históricos.²³⁸



Panteón Nacional de los Héroes.

Feriados²³⁹

Fecha	Nombre internacional	Nombre oficial	Notas
1 de enero	Año nuevo	Año nuevo	No laborable.
6 de enero	Epifanía	Día de los Reyes Magos	Laborable inamovible.
Fecha móvil	Carnaval	Carnaval Encarnaceno	Laborable. Aplica solo a nivel regional.
1 de marzo	Día de los Héroes	Día de los Héroes de la Patria	No laborable.
Fecha móvil	Semana Santa	Semana Santa	No laborable.
1 de mayo	Día Internacional de los Trabajadores	Día de los trabajadores	No laborable.
14 y 15 de mayo	Día de la Independencia y Día de la Madre	Día de la Independencia y Día de la Madre	Laborable amovible.
12 de junio	Día de la Paz del Chaco	Paz del Chaco	Laborable inamovible.
Junio y julio	Fiesta de San Juan	Fiesta de San Juan	Laborable inamovible.
15 de agosto	Día de la Fundación de Asunción	Fundación de Asunción	No laborable. Aplica solo a nivel regional.
29 de septiembre	Día de la Batalla de Boquerón	Batalla de Boquerón	No laborable.
12 de octubre	Día de la Raza	Día de la Raza	Laborable amovible.
2 de noviembre	Día de los Fieles Difuntos	Día de los difuntos	Laborable inamovible.
8 de diciembre	Día de la Virgen de Caacupé	Virgen de Caacupé	No laborable.
24 de diciembre	Nochebuena	Nochebuena	No laborable.



El Nanduti, un tejido típico autóctono del Paraguay

25 de diciembre	Navidad	Navidad	No laborable.
31 de diciembre	Nochevieja	Fin de año	No laborable.

Símbolos

En 1812 fue izada por primera vez la bandera paraguaya tricolor con las tres franjas de igual tamaño, tal y como en el presente.²⁴⁰ En 1842, se decidió agregar a la bandera los escudos nacionales, en el anverso el escudo oficial de Paraguay, mientras en el reverso el escudo de Hacienda. Así, la bandera de Paraguay es una de las tres únicas del mundo cuyos dos lados no son iguales.²⁴⁰

El himno nacional de Paraguay fue escrito por el poeta uruguayo Francisco Acuña de Figueroa en 1846.²⁴¹ No se sabe quién compuso la música al poema; lo cierto es que Remberto Giménez revisó la letra y la música en 1933. Es la versión actual.²⁴¹

Por otra parte, la Pasionaria es la acepción en español de la flor nacional de Paraguay, el mburucuyá.²⁴²



Pabellón Nacional



Escudo de Armas (Anverso)



Escudo de Armas (Reverso)



Himno Nacional



Bandera de Paraguay en 1811




Bandera de 1812, con colores reminiscentes de la Madre Patria



Escarapela Nacional

Véase también

-  Portal:Paraguay. Contenido relacionado con **Paraguay**.

Referencias

1. «Ley 4251 / De lenguas» (<https://www.bacn.gov.py/leyes-paraguayas/2895/ley-n-4251-de-lenguas>). *Biblioteca y Archivo Central del Congreso de la Nación*. 29 de diciembre de 2010.

2. Embajada de la República del Paraguay en la República de China (Taiwán) (ed.). «República del Paraguay» (<https://web.archive.org/web/20180817225940/http://www.embapartwroc.com.tw/02-geografia.html>). Archivado desde el original (<http://www.embapartwroc.com.tw/02-geografia.html>) el 17 de agosto de 2018. Consultado el 17 de agosto de 2018.

3. Embajada de la República del Paraguay en la República Federativa del Brasil (ed.). «Perfil país» (<http://www.mre.gov.py/Sitios/Home/Contenido/embapar-brasil/68>). Archivado (<https://web.archive.org/web/20210615132045/https://www.mre.gov.py/Sitios/Home/Contenido/embapar-brasil/68>) desde el original el 15 de junio de 2021. Consultado el 25 de junio de 2017.

4. Agencia Central de Inteligencia (2023). «The World Factbook» (<https://www.cia.gov/the-world-factbook/>) (en inglés).

5. Fondo Monetario Internacional. «Report for Selected Countries and Subjects - April 2024» (<https://www.imf.org/en/Publications/WEO/weo-database/2024/April/weo-report?c=288,&s=NGDPD,PPPGDP,NGDPDPC,PPPPC,LUR,LP,&sy=2024&ey=2029&ssm=0&scsm=1&sc=0&ssd=1&ssc=0&sic=0&sort=country&ds=.&br=1>) (en inglés). Consultado el 16 de abril de 2024.

6. Programa de las Naciones Unidas para el Desarrollo (PNUD), ed. (2022). «Human Development Insights» (<https://hdr.undp.org/data-center/country-insights#/ranks>) (en inglés). Archivado (<https://archive.today/20240326141520/https://hdr.undp.org/data-center/country-insights%23/ranks>) desde el original el 26 de marzo de 2024. Consultado el 26 de marzo de 2024.

7. «GINI index (World Bank estimate) - Paraguay» (<https://data.worldbank.org/indicator/SI.POV.GINI?locations=PY>) (en inglés). Banco Mundial. Consultado el 8 de febrero de 2024.

8. *GDP* (<http://siteresources.worldbank.org/DATASTATISTICS/Resources/GDP.pdf>) (PDF), World Bank..

9. *POP* (<http://siteresources.worldbank.org/DATASTATISTICS/Resources/POP.pdf>) (PDF), World Bank..

10. *GDP PPP* (http://siteresources.worldbank.org/DATASTATISTICS/Resources/GDP_PP_P.pdf) (PDF) (en inglés), World Bank..

11. Embajada de la República del Paraguay en la República del Ecuador (ed.). «Datos generales» (<https://www.mre.gov.py/embapar-ecuador/index.php/el-paraguay/datos-generales>). Archivado (<https://web.archive.org/web/20220621053208/https://www.mre.gov.py/embapar-ecuador/index.php/el-paraguay/datos-generales>) desde el original el 21 de junio de 2022. Consultado el 27 de julio de 2022.

12. Frutos, Julio César (2015). *Pe tavakuiretã pytã sa'ary mokõi pateĩ renondépe: jehechauka temikuave'ẽ yvaporeha'urukuéra Bernardino Caballero ha Patricio Escobar* (https://books.google.com.py/books?id=6AWZjwEACAAJ&dq=tavakuiret%C3%A3&hl=es&sa=X&redir_esc=y). Editorial Medusa. Consultado el 21 de agosto de 2022.

13. Dalles, Paola (10 de septiembre de 2011). «Forma de Estado y de Gobierno del Paraguay» (<https://www.abc.com.py/edicion-impresa/suplementos/escolar/forma-de-estado-y-de-gobierno-del-paraguay-449198.html>). *www.abc.com.py*. Archivado (<https://web.archive.org/web/20140802061259/https://www.abc.com.py/edicion-impresa/suplementos/escolar/forma-de-estado-y-de-gobierno-del-paraguay-449198.html>) desde el original el 2 de agosto de 2014. Consultado el 27 de julio de 2022.

14. Oficina de Información Diplomática del Ministerio de Asuntos Exteriores, Unión Europea y Cooperación de España, ed. (julio de 2022). «Paraguay. Ficha país» (http://www.exteriores.gob.es/Documents/FichasPais/PARAGUAY_FICHA%20PAIS.pdf). Archivado (<https://web.archive.org/web/20220621053208/https://www.mre.gov.py/embapar-ecuador/index.php/el-paraguay/datos-generales>) desde el original el 21 de junio de 2022. Consultado el 27 de julio de 2022.

- 20727193623/https://www.exteriores.gob.es/Documents/FichasPais/PARAGUAY_FICHA%20PAIS.pdf) desde el original el 27 de julio de 2022. Consultado el 27 de julio de 2022.
15. Centro Iberoamericano de Desarrollo Estratégico Urbano, ed. (2020). «Asunción» (<https://www.cideu.org/miembro/asuncion/>). Archivado (<https://web.archive.org/web/20210619143006/https://www.cideu.org/miembro/asuncion/>) desde el original el 19 de junio de 2021. Consultado el 27 de julio de 2022.
 16. «Paraguay (república)» (<https://web.archive.org/web/20080724051208/http://es.encyclopedia.msn.com/encyclopedia/761569154/Paraguay.html>). *Enciclopedia Encarta*. 2008. Archivado desde el original (<https://es.encyclopedia.msn.com/encyclopedia/761569154/Paraguay.html>) el 24 de julio de 2008. Consultado el 26 de agosto de 2008.
 17. «Navegación con vela, opción que se incorpora en las costas paraguayas» (<http://www.ultimahora.com/navegacion-vela-opcion-que-se-incorpora-la-costa-paraguaya-n821419.html>). Consultado el 17 de agosto de 2014.
 18. «Las mejores playas de Paraguay» (<https://www.minube.com/tag/playas-paraguay-p160/>). Consultado el 16 de marzo de 2013.
 19. «Hidrografía Parana Paraguay» (https://web.archive.org/web/20090429065133/http://www.sspvyn.gov.ar/hvia_com-acuerdo.html). Archivado desde el original (http://www.sspvyn.gov.ar/hvia_com-acuerdo.html) el 29 de abril de 2009. Consultado el 5 de diciembre de 2009.
 20. «Constitución de la República del Paraguay, artículo 140» (<http://www.constitution.org/cons/paraguay.htm>). Constitution.org. Consultado el 14 de octubre de 2013.
 21. «Guaraní: Identidad histórica paraguaya» (<http://www.abc.com.py/especiales/fin-de-semana/guarani-identidad-historica-paraguay-a-441903.html>). ABC Color. Consultado el 14 de octubre de 2013.
 22. «Casi 250.000 personas siguen siendo analfabetas, según datos del 2022» (<https://www.abc.com.py/nacionales/2023/09/08/dia-de-la-alfabetizacion-casi-250000-personas-siguen-siendo-analfabetas-segun-datos-del-2022/>). ABC Color. Consultado el 8 de septiembre de 2023.
 23. «Paraguay, The World Factbook» (<https://www.cia.gov/the-world-factbook/countries/paraguay/>). *The World Factbook* (en inglés). Consultado el 13 de julio de 2020.
 24. «Informe económico y comercial - Paraguay» (https://web.archive.org/web/20211020054534/https://www.icex.es/wcm/idc/groups/public/documents/documento_anexo/mdiwo/qd3/-edisp/dax2020847242.pdf). ICEX. Archivado desde el original (https://www.icex.es/wcm/idc/groups/public/documents/documento_anexo/mdiwo/qd3/-edisp/dax2020847242.pdf) el 20 de octubre de 2021. Consultado el 31 de enero de 2021.
 25. «La nación Pa'i tavyterã y el cerro Jasuka Venda o cerro Guasu, en el Amambay» (<http://www.abc.com.py/edicion-impresa/suplementos/cultural/la-nacion-pa-tavyter-y-el-cerro-jasuka-venda-o-cerro-guasu-en-el-amambay-56118.html>). ABC Color. Consultado el 18 de diciembre de 2012.
 26. «Sonido de la "Y" guaraní» (https://web.archive.org/web/20190318113752/https://www.youtube.com/watch?v=kf38DDGB_g&gl=US&hl=en). Archivado desde el original (http://s1/www.youtube.com/watch?v=kf38DDGB_g) el 18 de marzo de 2019. Consultado el 13 de abril de 2019.
 27. *Paraguay. Constitution, Art. 140 Acerca de los Idiomas* (https://archive.today/20091222034030/http://www.servat.unibe.ch/law/icl/pa00000_.html#A140). International Constitutional Law Project. Archivado desde el original (http://www.servat.unibe.ch/law/icl/pa00000_.html#A140) el 22 de diciembre de 2009. Consultado el 3 de diciembre de 2007. Archivado (https://www.webcitation.org/5mCaffeAJ?url=http://www.servat.unibe.ch/law/icl/pa00000_.html#A140) el 22 de diciembre de 2009 en WebCite.
 28. «National Hispanic Heritage Month 2002» (<https://web.archive.org/web/20121102141205/http://www.defense.gov/specials/hispanic02/flags7.html>) (en inglés). Departamento de Defensa de los Estados Unidos. Archivado desde el original (<http://www.defense.gov/specials/hispanic02/flags7.html>) el 2 de noviembre de 2012. Consultado el 5 de diciembre de 2012.
 29. «Álvar Núñez Cabeza de Vaca» (<http://www.britannica.com/EBchecked/topic/422503/Alvar-Nunez-Cabeza-de-Vaca>) (en inglés). Encyclopædia Britannica. Consultado el 5 de diciembre de 2012.
 30. «201 años de la Independencia de Paraguay» (<https://web.archive.org/web/20131019055555/http://20medios.com/2012/05/13/201-anos-de-la-independencia-de-paraguay/>). 20 Medios. Archivado desde el original (<http://20medios.com/2012/05/13/201-anos-de-la-independencia-de-paraguay/>) el 19 de octubre de 2013. Consultado el 5 de diciembre de 2012.
 31. «Campaña militar al Paraguay» (<http://abc.gov.ar/docentes/efemerides/20dejunio2009/htmls/campana/paraguay.html>). Dirección General de Cultura y Educación de la Provincia de Buenos Aires. Consultado el 5 de diciembre de 2012.
 32. Paola Dalles. «Primeras formas de gobierno del Paraguay independiente» (<http://www.abc.com.py/edicion-impresa/suplementos/escolar/primeras-formas-de-gobierno-del-paraguay-independiente-404465.html>). ABC. Consultado el 5 de diciembre de 2012.
 33. «José Gaspar Rodríguez de Francia» (<http://www.britannica.com/EBchecked/topic/216617/Jose-Gaspar-Rodriguez-de-Francia>) (en inglés). Encyclopædia Britannica. Consultado el 5 de diciembre de 2012.
 34. «Y Paraguay descubrió el libre comercio» (<https://books.google.fr/books?id=1rZCgAAQBAJ&pg=PA38&lpg=PA38&dq=Y+Paraguay+descubri%C3%B3+el+libre+comercio+renaud+lambert&source=bl&ots=ZyTd-xrB6&sig=ACfU3U12jxCUK6d-yO8EqR63xxjfpzC2dw&hl=fr&sa=X&ved=2ahUKEwj644bHmf7AhXgVaQEhba2AAoQ6AF6BAgHEAM#v=onepage&q=Y%20Paraguay%20descubri%C3%B3%20el%20libre%20comercio%20renaud%20lambert&f=false>). Consultado el 5 de diciembre de 2012.
 35. «La formación del Estado paraguay (Primera parte)» (<http://archivo.abc.com.py/2009-06-05/articulos/527908/la-formacion-del-estado-paraguay-primera-parte>). ABC. Consultado el 5 de diciembre de 2012.
 36. «Carlos Antonio López» (<http://www.larousse.fr/encyclopedia/personnage/L%C3%B3pez/130364>) (en francés). Editorial Larousse. Consultado el 5 de diciembre de 2012.
 37. «War of the Triple Alliance» (<http://www.britannica.com/EBchecked/topic/442711/War-of-the-Triple-Alliance>) (en inglés). Encyclopædia Britannica. Consultado el 5 de diciembre de 2012.
 38. *The Paraguayan War, Volume 1: Causes and Early Conduct* (en inglés), Studies in War, Society, and the Militar, ISBN 0803247869.
 39. «La Guerra de la Triple Alianza (volumen I)» (<http://www.santillana.com.py/ediciones-generales/taurus/la-guerra-de-la-triple-alianza-volumen-i>). Grupo Santillana. Consultado el 5 de diciembre de 2012.
 40. Thomas Whigham. «La Guerra de la Triple Alianza Vol. II» (<https://web.archive.org/web/20130210004432/http://www.prisaediciones.com/py/libro/la-guerra-de-la-triple-alianza-vol-ii/>). PRISA. Archivado desde el original (<http://www.prisaediciones.com/py/libro/la-guerra-de-la-triple-alianza-vol-ii/>) el 10 de febrero de 2013. Consultado el 5 de diciembre de 2012.
 41. Armando Rivarola. «Holocausto paraguay en Guerra del 70» (<http://www.abc.com.py/edicion-impresa/politica/holocausto-paraguay-en-guerra-del-70-24516.html>). ABC. Consultado el 5 de diciembre de 2012.
 42. «En 1876 se firma el Tratado de Paz que pone fin a la guerra de la Triple Alianza entre Paraguay y sus enemigos aliados, Uruguay, Argentina y Brasil» (<https://web.archive.org/web/20130118125808/http://www.mec.gov.py/cms/recursos/8689-en-1876-se-firma-el-tratado-de-paz-que-pone-fin-a-la-guerra-de-la-triple-alianza-entre-paraguay-y-sus-enemigos-aliados-uruguay-argentina-y-brasil>). Ministerio de Educación y Cultura. Archivado desde el original (<http://www.mec.gov.py/cms/recursos/8689-en-1876-se-firma-el-tratado-de-paz-que-pone-fin-a-la-guerra-de-la-triple-alianza-entre-paraguay-y-sus-enemigos-aliados-uruguay-argentina-y-brasil>) el 18 de enero de 2013. Consultado el 5 de diciembre de 2012.
 43. Line Bareiro. «Fundación del Partido Liberal y del Partido Colorado en 1887» (<http://www.cultura.gov.py/lang/es-es/2011/05/fundacion-del-partido-liberal-y-del-partido-colorado-en-1887/>). Secretaría Nacional de Cultura. Consultado el 5 de diciembre de 2012.
 44. «Bicentenario» (https://web.archive.org/web/20121019125103/http://www.ultimahora.com/contenidos/bicentenario_cronologia.html). Última Hora. Archivado desde el original (http://www.ultimahora.com/contenidos/bicentenario_cronologia.html) el 19 de octubre de 2012. Consultado el 5 de diciembre de 2012.
 45. Luc Capdevila. «Los hombres transparentes: indígenas y militares en la guerra del Chaco (1932-1935)» (<http://books.google.es/books?id=k7sGvLIti8C&hl=es>). CoLibris éditions. p. 12. Consultado el 5 de diciembre de 2012.
 46. Guido Rodríguez Alcalá. «La Guerra del Chaco, 1932-1935» (<http://www.cultura.gov.py/lang/es-es/2011/05/la-guerra-del-chaco-1932-1935/>). Secretaría Nacional de Cultura. Consultado el 5 de diciembre de 2012.
 47. Teresa Méndez-Faith. «Núcleos temáticos recurrentes en la narrativa paraguaya del último cuarto de siglo» (http://www.cervantesvirtual.com/obra-visor/americas-sin-nombre--1/html/02766c78-82b2-11df-acc7-002185ce6064_25.html). Biblioteca Virtual Miguel de Cervantes. Consultado el 5 de diciembre de 2012.
 48. Alcibiades González Delvalle. «No por buenos los deseos acaban bien» (<http://archivo.abc.com.py/especiales/elecciones2008/articulos.php?fec=2006-06-25&pid=2613>

- 57). ABC. Consultado el 5 de diciembre de 2012.
49. Virginia Scardamaglia. «Murió el dictador Alfredo Stroessner» (<http://www.pagina12.com.ar/diario/elmundo/4-71534-2006-08-17.html>). Página12. Consultado el 5 de diciembre de 2012.
50. EFE. «Stroessner, el "Tiranosaurio" que impuso 35 años de terror en Paraguay» (<https://web.archive.org/web/20131029200930/http://www.lasprovincias.es/agencias/20121102/mas-actualidad/mundo/stroessner-tiranosaurio-impuso-anos-terror-201211022051.html>). Las Provincias. Archivado desde el original (<http://www.lasprovincias.es/agencias/20121102/mas-actualidad/mundo/stroessner-tiranosaurio-impuso-anos-terror-201211022051.html>) el 29 de octubre de 2013. Consultado el 5 de diciembre de 2012.
51. AFP. «Paraguayos repudian la repatriación de Stroessner» (<https://america.infobae.com/notas/60787-Paraguayos-repudian-la-repatriacin-de-Stroessner>). Infobae. Consultado el 5 de diciembre de 2012.
52. Manuel Alcántara Sáez. «Partidos políticos de América Latina. Cono Sur» (<http://books.google.es/books?id=B5wVIM1f29oC&hl=es>). Universidad de Salamanca. p. 360. Consultado el 5 de diciembre de 2012.
53. Gatehouse, Mike (15 de marzo de 2010). «Permanent coup d'etat in Paraguay - Keeping it in the family» (<https://lab.org.uk/permanent-coup-detat-in-paraguay-keeping-it-in-the-family/>). *Latin America Bureau* (en inglés británico).
54. Cooper, Allan D. (2008). *The Geography of Genocide*. University Press of America. ISBN 978-0761840978.
55. «Indígenas paraguayos denuncian genocidio durante gobierno militar» (https://www.bbc.com/mundo/ultimas_noticias/2014/04/140408_ultnot_paraguay_ache_indigenas_justicia_irm). *BBC News Mundo*. 8 de abril de 2014.
56. «Cómo el régimen de Alfredo Stroessner convirtió a Paraguay en uno de los países más desiguales del mundo» (<https://www.bbc.com/mundo/noticias-america-latina-47098176>). *BBC News Mundo*. Consultado el 16 de diciembre de 2022.
57. Stroessner y el stonismo. Roberto Paredes. Editorial Servilibro.
58. <https://www.bbc.com/mundo/noticias-america-latina-47098176>
59. «Andrés Rodríguez Pedotti» (http://www.cidob.org/es/documentacion/biografias_lideres_politicos/america_del_sur/paraguay/andres_rodriguez_pedotti). Fundación CIDOB. Consultado el 5 de diciembre de 2012.
60. «Comisión Interamericana de Derechos Humanos - Paraguay» (<http://www.cidh.org/annualrep/98span/Capitulo%204Paraguay.htm>). Organización de los Estados Americanos. Consultado el 5 de diciembre de 2012.
61. «Paraguay: absuelven a Wasmosy» (http://news.bbc.co.uk/1/hi/spanish/latin_america/newsid_3699000/3699260.stm). BBC. Consultado el 5 de diciembre de 2012.
62. Juan Jesús Aznárez. «El general paraguayo Oviedo afronta un proceso por rebeldía y una pena de 15 años» (http://elpais.com/diario/1996/06/16/internacional/834876016_850215.html). *El País*. Consultado el 5 de diciembre de 2012.
63. «El ejército de Paraguay impide con los tanques la libertad del general Oviedo» (http://elpais.com/diario/1998/02/01/internacional/886287617_850215.html). *El País*. Consultado el 5 de diciembre de 2012.
64. Elisabetta Piqué. «La dama fuerte del Paraguay» (<http://www.lanacion.com.ar/210250-la-dama-fuerte-del-paraguay>). *La Nación*. Consultado el 5 de diciembre de 2012.
65. Raúl Cazal. «Franco Golpe en Paraguay» (<http://www.monde-diplomatique.es/?url=mostrar/pagLibre/?nodo=6e41927e-58d7-4c9f-a3c2-56725d726966>). *Le Monde diplomatique*. Consultado el 5 de diciembre de 2012.
66. Larry Rohter. «Paraguay: Former Strongman Returns» (<http://www.nytimes.com/2004/06/30/world/world-briefing-america-s-paraguay-former-strongman-returns.html?ref=linoooviedo>) (en inglés). *The New York Times*. Consultado el 5 de diciembre de 2012.
67. «Paraguay a punto de cambiar de presidente» (<http://www.pagina12.com.ar/1999/99/03/99-03-28/pag21.htm>). Página12. Consultado el 5 de diciembre de 2012.
68. Ares, Carlos (16 de julio de 2002). «Paraguay decreta el estado de excepción y moviliza al Ejército» (<https://elpais.com/diario/2002/07/16/internacional/1026770408850215.html>). *El País*. ISSN 1134-6582 (<https://portal.issn.org/resource/issn/1134-6582>).
69. <https://www.abc.com.py/edicion-impresia/economia/detras-del-2003-se-agazapan-el-default-recesion-e-inflacion-676030.html>
70. «Luis González Macchi» (http://www.cidob.org/es/documentacion/biografias_lideres_politicos/america_del_sur/paraguay/luis_gonzalez_macchi/). Fundación CIDOB. Consultado el 5 de diciembre de 2012.
71. Reuters. «González Macchi salió airoso del juicio y mantendrá su cargo» (<http://www.lanacion.com.ar/473182-gonzalez-macchi-salio-airoso-del-juicio-y-mantendra-su-cargo>). *La Nación*. Consultado el 5 de diciembre de 2012.
72. <https://www.abc.com.py/edicion-impresia/policiales/mas-de-100-muertos-en-explosion-e-incendio-en-supermercado-ycua-bolanos-777395.html>
73. «Fernando Lugo Méndez» (http://www.cidob.org/ca/documentacion/biografias_lideres_politicos/america_del_sur/paraguay/fernando_lugo_mendez). Fundación CIDOB. Consultado el 5 de diciembre de 2012.
74. RTVE/EFE. «El Senado paraguayo destituye a Fernando Lugo por "mal desempeño del cargo"» (<http://www.rtve.es/noticias/20120623/senado-paraguayo-considera-culpable-lugo-mal-desempeno-del-cargo/539297.shtml>). RTVE. Consultado el 5 de diciembre de 2012.
75. EFE (22 de junio de 2012). «Vicepresidente Federico Franco asume la presidencia de Paraguay» (<http://www.sem.ana.com/mundo/articulo/vicepresidente-federico-franco-asume-presidencia-paraguay/259949-3>). *Revista Semana*.
76. «Resultados de Elecciones 2013 para Presidente/Vicepresidente» (<https://tsje.gov.py/e2013/resultados-elecciones-2013.html>). Tribunal Superior de Justicia Electoral del Paraguay. (s.f.). Consultado el 29 de abril de 2017.
77. «Mercosur levantó la suspensión de Paraguay» (<https://www.infobae.com/2013/07/12/1074608-mercotur-levanto-la-suspension-paraguay/>). Infobae. 12 de julio de 2013. Consultado el 29 de abril de 2017.
78. «Unasur anunció que levanta la suspensión de Paraguay» (https://www.clarin.com/mundo/Unasur-anuncio-levanta-suspension-Paraguay_0_ryx84UHoDml.html).
- Diario Clarín. 11 de agosto de 2013. Consultado el 29 de abril de 2017.
79. «Muertes por coronavirus llegan a 6.000 y superan los 100 decesos diarios» (<https://www.abc.com.py/nacionales/2021/04/26/muertes-por-coronavirus-superan-los-6000/>). *ABC Color*. Archivado (<https://web.archive.org/web/20210427012238/https://www.abc.com.py/nacionales/2021/04/26/muertes-por-coronavirus-superan-los-6000/>) desde el original el 27 de abril de 2021. Consultado el 4 de agosto de 2022.
80. «Unos 140 pacientes esperan por sitio en terapia intensiva y medicamentos básicos siguen escaseando» (<https://www.abc.com.py/nacionales/2021/03/29/unos-140-pacientes-esperan-por-sitio-en-terapia-intensiva-y-medicamentos-basicos-siguen-escaseando/>). *ABC Color*. Archivado (<https://web.archive.org/web/20210329113449/https://www.abc.com.py/nacionales/2021/03/29/unos-140-pacientes-esperan-por-sitio-en-terapia-intensiva-y-medicamentos-basicos-siguen-escaseando/>) desde el original el 29 de marzo de 2021. Consultado el 4 de agosto de 2022.
81. «Cierre total de fronteras: Ni paraguayos podrán ingresar al país» (<https://www.abc.com.py/tv/abc-noticias/2020/03/25/cierre-total-de-fronteras-ni-paraguayos-podran-ingresar-al-pais/>). *ABC Color*. Archivado (<https://web.archive.org/web/20200325021807/http://www.abc.com.py/tv/abc-noticias/2020/03/25/cierre-total-de-fronteras-ni-paraguayos-podran-ingresar-al-pais/>) desde el original el 25 de marzo de 2020. Consultado el 25 de marzo de 2020.
82. «Representaciones del Paraguay en el Mundo» (https://web.archive.org/web/20130117051927/http://www.mre.gov.py/v1/Representaciones/0-Todos.aspx#cont_4). Ministerio de Relaciones Exteriores. Archivado desde el original (http://www.mre.gov.py/v1/Representaciones/0-Todos.aspx#cont_4) el 17 de enero de 2013. Consultado el 10 de diciembre de 2012.
83. «Relaciones políticas, económicas y comerciales» (https://web.archive.org/web/20130406135205/http://eeas.europa.eu/delegations/paraguay/eu_paraguay/political_relations/index.es.htm). Delegación de la Unión Europea en Paraguay. Archivado desde el original (http://eeas.europa.eu/delegations/paraguay/eu_paraguay/political_relations/index.es.htm) el 6 de abril de 2013. Consultado el 10 de diciembre de 2012.
84. «Breve reseña» (<https://web.archive.org/web/20120307074820/http://www.embapartwroc.com.tw/espanol/relaciones.php>). Embajada del Paraguay en la República de China (Taiwán). Archivado desde el original (<http://www.embapartwroc.com.tw/espanol/relaciones.php>) el 7 de marzo de 2012. Consultado el 10 de diciembre de 2012.
85. Eduardo Arce. «Paraguay planea establecer relaciones diplomáticas con China» (https://www.bbc.co.uk/mundo/america-latina/2010/02/100218_0133_china_paraguay_jg.shtml). BBC. Consultado el 10 de diciembre de 2012.
86. Daniel Cardona. «150 años de hermandad olvidada entre Colombia y Paraguay» (<http://s://www.urosario.edu.co/Revista-Nova-Et-Vetera/Cultura/150-anos-de-hermandad-olvidada-entre-Colombia-y-Pa/?fbclid=IwAR1mUKfOzGnfBe5oto9xsdL2kD-fqEaSZ1100-VPaTRGCw8TAKfJdMf60>).
87. «La institución policial» (https://web.archive.org/web/20121114031719/http://www.policianacional.gov.py/g_institucion.php?tipo

- =instPoli&categoria=simblInst&titulo=título 2). Policía Nacional del Paraguay. Archivado desde el original (http://www.policianacional.gov.py/g_institucional.php?tipo=instPoli&categoria=simblInst&titulo=título2) el 14 de noviembre de 2012. Consultado el 10 de diciembre de 2012.
88. «Paraguay: Ministerio del Interior de la República del Paraguay» (<https://web.archive.org/web/20120427110246/http://www.interpol.int/es/Pa%C3%ADses-miembros/Am%C3%A9rica/Paraguay>). Interpol. Archivado desde el original (<http://www.interpol.int/es/Pa%C3%ADses-miembros/Am%C3%A9rica/Paraguay>) el 27 de abril de 2012. Consultado el 10 de diciembre de 2012.
89. Oficina del Alto Comisionado para los Derechos Humanos (lista actualizada). «Lista de todos los Estados Miembros de las Naciones Unidas que son parte o signatarios en los diversos instrumentos de derechos humanos de las Naciones Unidas» (<https://indicators.ohchr.org/>) (web) (en inglés).
90. Pacto Internacional de Derechos Económicos, Sociales y Culturales, vigilado por el Comité de Derechos Económicos, Sociales y Culturales.
- CESCOP: Protocolo Facultativo del Pacto Internacional de Derechos Económicos, Sociales y Culturales (versión pdf (<https://documents-dds-ny.un.org/doc/UNDOC/GEN/N08/477/84/PDF/N0847784.pdf>)).
91. Pacto Internacional de Derechos Civiles y Políticos, vigilado por el Comité de Derechos Humanos.
- CCPR-OP1: Primer Protocolo Facultativo del Pacto Internacional de Derechos Civiles y Políticos, vigilado por el Comité de Derechos Humanos.
 - CCPR-OP2: Segundo Protocolo Facultativo, destinado a abolir la pena de muerte.
92. Convención Internacional sobre la Eliminación de todas las Formas de Discriminación Racial, vigilada por el Comité para la Eliminación de Discriminación Racial.
93. Convención Internacional para la protección de todas las personas contra las desapariciones forzadas.
94. Convención Internacional sobre la Eliminación de todas las Formas de Discriminación contra la Mujer, vigilada por el Comité para la Eliminación de Discriminación contra la Mujer.
- CEDAW-OP: Protocolo Facultativo de la Convención sobre la Eliminación de todas las Formas de Discriminación contra la Mujer (<https://www.ohchr.org/es/instruments-mechanisms/instruments/default-title>).
95. Convención contra la tortura y otros tratos o penas crueles, inhumanos o degradantes (<https://www.ohchr.org/es/instruments-mechanisms/instruments/convention-against-torture-and-other-cruel-inhuman-or-degrading>), vigilada por el Comité contra la tortura.
- CAT-OP: Protocolo Facultativo de la Convención contra la tortura y otros tratos o penas crueles, inhumanos o degradantes. (versión pdf (https://www.ohchr.org/sites/default/files/OPCAT_SP.pdf)).
96. Convención sobre los Derechos del Niño, vigilada por el Comité de los Derechos del Niño.
- CRC-OP-AC: Protocolo Facultativo de la Convención sobre los Derechos del Niño relativo a la participación en los conflictos armados.
 - CRC-OP-SC: Protocolo Facultativo de la Convención sobre los Derechos del Niño relativo a la venta de niños, la prostitución infantil y la utilización de niños en la pornografía.
 - CRC-OP-CP: Protocolo Facultativo de la Convención sobre los Derechos del Niño relativo al procedimiento de comunicaciones.
97. Convención internacional sobre la protección de los derechos de todos los trabajadores migratorios y de sus familiares. La convención entrará en vigor cuando sea ratificada por veinte estados.
98. Convención sobre los Derechos de las Personas con Discapacidad, vigilado por el Comité sobre los Derechos de las Personas con Discapacidad.
- CRPD-OP: Protocolo Facultativo de la Convención sobre los Derechos de las Personas con Discapacidad (<https://www.ohchr.org/es/instruments-mechanisms/instruments/optional-protocol-convention-on-rights-persons-disabilities>).
99. «Iglesia católica paraguaya anuncia dura campaña contra casamiento gay» (<http://abc.com.py/nacionales/iglesia-catolica-paraguaya-anuncia-dura-campana-contra-casamiento-gay-132436.html>). ABC Color. Consultado el 16 de julio de 2010. Consultado el 14 de diciembre de 2015.
100. Última Hora (30 de mayo de 2015). «8 de cada 10 paraguayos se oponen al aborto, según encuesta» (<https://www.ultimahora.com/8-cada-10-paraguayos-se-oponen-al-aborto-segun-encuesta-n900879.html>). Consultado el 19 de junio de 2018.
101. «Manual censista» (<https://web.archive.org/web/20130514025040/http://www.dgeec.gov.py/Manuales%20CNPV%202012%20-%20PDF/Manual%20del%20Censista.pdf>) (PDF). Dirección General de Estadísticas, Encuestas y Censos. Archivado desde el original (<http://www.dgeec.gov.py/Manuales%20CNPV%202012%20-%20PDF/Manual%20del%20Censista.pdf>) el 14 de mayo de 2013. Consultado el 11 de diciembre de 2016.
102. «SERVICIO NACIONAL DE CATASTRO DE PARAGUAY. Revision SEMI-2023» (https://www.catastro.gov.py/public/967e7c_ESTUDIO%20DE%20L%C3%8DMITES%20ISTRITALES%20DE%20LA%20REP%C3%9ABLICA%20DEL%20PARAGUAY.pdf). Consultado el 8 de junio de 2023.
103. «La Nación / Presentan a observadores nacionales e internacionales que acompañarán el censo» (<https://www.lanacion.com.py/pais/2022/11/09/presentan-a-observadores-nacionales-e-internacionales-que-acompanaran-el-censo/>). www.lanacion.com.py. Consultado el 8 de junio de 2023.
104. «Corte Suprema ratifica autonomía de comuna para inspección vehicular» (<http://m.abc.com.py/edicion-impresa/suplementos/judicial/corte-suprema-ratifica-autonomia-de-comuna-para-inspeccion-vehicular-426400.html>) (PDF). ABC. Consultado el 11 de diciembre de 2012.
105. «Paraguay tiene 6.109.644 habitantes, según el último Censo» (<https://www.abc.com.py/nacionales/2023/08/31/paraguay-tiene-6109644-de-habitantes-segun-el-ultimo-censo-de-poblacion-y-viviendas/>). ABC Color. Consultado el 31 de agosto de 2023.
106. «Paraguay» (<https://web.archive.org/web/20151104205444/https://www.cia.gov/library/publications/the-world-factbook/geos/pa.html>). *The World Factbook* (en inglés). Archivado desde el original (<https://www.cia.gov/library/publications/the-world-factbook/geos/pa.html>) el 4 de noviembre de 2015. Consultado el 13 de diciembre de 2012.
107. Dalles, Paola. «Posición absoluta y relativa del Paraguay» (<http://www.abc.com.py/edicion-impresa/suplementos/escolar/posicion-absoluta-y-relativa-del-paraguay-386295.html>). Consultado el 13 de diciembre de 2012.
108. «Atlas Paraguay» (<http://www.dgeec.gov.py/Publicaciones/Biblioteca/Atlas%20Censal%20del%20Paraguay/2%20Atlas%20Paraguay%20censo.pdf>) (PDF). Instituto Nacional de Estadística. Consultado el 27 de noviembre de 2012.
109. «Instituto Nacional de Estadística y Censos» (<https://www.indec.gov.ar/indec/web/Nivel4-Tema-1-15-25>). Consultado el 17 de marzo de 2010. Consultado el 16 de febrero de 2011.
110. <http://ccest.cancilleria.gov.ar/>
111. «Fronteira Brasil-Paraguay» (<https://web.archive.org/web/20100317144346/http://info.incc.br/wrmkkk/paraguai.html>) (en portugués). Archivado desde el original (<http://www.info.incc.br/wrmkkk/paraguai.html>) el 17 de marzo de 2010. Consultado el 16 de febrero de 2011.
112. Las coordenadas de la triple frontera, situada a lo largo del río Paraná son:
113. Las coordenadas de la triple frontera: .
114. «Portal Oficial del Ministerio de Relaciones Exteriores de la República del Paraguay :: Límites del Paraguay con Brasil» (<https://www.mre.gov.py/index.php/cnd/limites-del-paraguay-con-brasil>). www.mre.gov.py. Consultado el 15 de julio de 2022.
115. «Bolsonaro blindo la frontera para frenar contrabando desde Argentina» (<https://economias.com.ar/brasil-despliega-2-500-militares-para-evitar-el-contrabando-en-la-triple-frontera/>). *Economías*. Consultado el 15 de julio de 2022.
116. «Paraguay inaugura sistema de monitoreo anticnabando a fin de fortalecer controles y proteger la producción nacional | MercoJuris» (<https://www.mercouris.com/34270/paraguay-inaugura-sistema-de-monitoreo-anticnabando-a-fin-de-fortalecer-controles-y-proteger-la-produccion-nacional/>). Consultado el 15 de julio de 2022.
117. Grzegorz Ajdacki, ed. (2004). *Wielki Atlas Świata (Gran Atlas Mundial)*. Varsovia: Wydawnictwo Demart. p. 157. ISBN 83-89472-10-4.
118. «América» (<https://web.archive.org/web/20150924032616/http://www.icarito.cl/enciclopedia/articulo/segundo-ciclo-basico/historia-geografia-y-ciencias-sociales/geografia-universal/2010/06/368-7381-9-4-america.shtml>). *Icarito*. Archivado desde el original (<http://www.icarito.cl/enciclopedia/articulo/segundo-ciclo-basico/historia-geografia-y-ciencias-sociales/geografia-universal/2010/06/368-7381-9-4-america.shtml>) el 24 de septiembre de 2015. Consultado el 13 de diciembre de 2012.
119. «Informe Nacional, Paraguay» (<http://www.fao.org/docrep/007/j3292s/j3292s05.htm>). FAO. Consultado el 27 de noviembre de 2012.
120. Albrecht Glatzle; Dieter Stosiek. «Paraguay» (https://web.archive.org/web/20171126071403/http://www.fao.org/ag/agp/agpc/doc/counprof/spanishtrad/paraguay_sp/paraguay_sp.htm). FAO. Archivado desde

- el original (http://www.fao.org/ag/AGP/AGP/C/doc/Counprof/spanishtrad/paraguay_sp/araguay_sp.htm) el 26 de noviembre de 2017. Consultado el 13 de diciembre de 2012.
121. «Características ambientales y económicas de Paraguay» (<https://web.archive.org/web/20131004232734/http://www.ssme.gov.py/V/MME/archivos%20varios/publicaciones/Ptr1-p2.pdf>) (PDF). *Viceministerio de Minas y energía*. Archivado desde el original (<http://www.ssme.gov.py/V/MME/archivos%20varios/publicaciones/Ptr1-p2.pdf>) el 4 de octubre de 2013. Consultado el 13 de diciembre de 2012.
122. «Marco de Referencia» (<https://web.archive.org/web/20121212004400/http://www.pilcomayo.net/web/>). *Comisión Trinacional para el Desarrollo de la Cuenca del Río Pilcomayo*. Archivado desde el original (<http://www.pilcomayo.net/web/>) el 12 de diciembre de 2012. Consultado el 13 de diciembre de 2012.
123. Caballero, Antonio. «Su majestad, el cerro Tres Kandu» (<http://www.abc.com.py/edicion-impresas/suplementos/abc-revista/su-majestad-el-cerro-tres-kandu-360793.html>). ABC. Consultado el 13 de diciembre de 2012.
124. «Los ríos de nuestro país» (<https://web.archive.org/web/20161113115006/http://archivo.abc.com.py/2009-03-17/articulos/504465/los-rios-de-nuestro-pais>). ABC. Archivado desde el original (<http://archivo.abc.com.py/2009-03-17/articulos/504465/los-rios-de-nuestro-pais>) el 13 de noviembre de 2016. Consultado el 13 de diciembre de 2012.
125. «Proyectan conservación de Humedales de Ñeembucú» (<https://web.archive.org/web/20130210005036/http://www.ppn.com.py/html/noticias/noticia-ver.asp?id=80259&desc=Proyectan-conservacion-de-Humedales-de-Ñeembucu>). *Portal Paraguayo de Noticias. PPN*. Archivado desde el original (<http://www.ppn.com.py/html/noticias/noticia-ver.asp?id=80259&desc=Proyectan-conservacion-de-Humedales-de-Ñeembucu>) el 10 de febrero de 2013. Consultado el 13 de diciembre de 2012.
126. «Problemática» (<http://dncc.mades.gov.py/cambio-climatico/problematika>). *dncc.mades.gov.py*. Consultado el 28 de julio de 2021.
127. *Política Climática en Paraguay: Una lectura anti-extractivista* (http://www.baseis.org.py/wp-content/uploads/2020/03/2020_Feb-Politica-Climatica.pdf).
128. «Entre mentiras y verdades a medias. El discurso del sector productivo sobre el cambio climático se está instalando.» (<http://www.baseis.org.py/entre-mentiras-y-verdades-a-medias-el-discurso-del-sector-productivo-sobre-el-cambio-climatico-se-esta-instalando/>). *www.baseis.org.py*. Consultado el 28 de julio de 2021.
129. «Las ecorregiones del Paraguay» (<https://web.archive.org/web/20160304112026/http://archivo.abc.com.py/2009-06-19/articulos/531603/las-ecorregiones-del-paraguay>). ABC. Archivado desde el original (<http://archivo.abc.com.py/2009-06-19/articulos/531603/las-ecorregiones-del-paraguay>) el 4 de marzo de 2016. Consultado el 13 de diciembre de 2012.
130. «Bosque Atlántico» (<https://web.archive.org/web/20130125171103/http://espanol.tnc.org/dontrabajamos/brasil/lugares/bosqueatlantico.html>). *Donde trabajamos*. The Nature Conservancy. Archivado desde el original (<http://espanol.tnc.org/dontrabajamos/brasil/lugares/bosqueatlantico.html>) el 25 de enero de 2013. Consultado el 13 de diciembre de 2012.
131. Sánchez, Vanessa. «Paraguay: cómo se pierde el 90% de los bosques de un país» (http://www.soitu.es/soitu/2008/08/04/medioambiente/1217841167_579525.html). *Soitu*. Consultado el 13 de diciembre de 2012.
132. «Tierras y campos en el Chaco de Paraguay "...prohíben cortar más o menos un 50% del monte virgen de una propiedad"» (<http://www.ventacamposparaguay.com>). Consultado el 28 de enero de 2010.
133. «The Clean Energy Scam» (<https://web.archive.org/web/20080409022420/http://www.time.com/time/magazine/article/0,9171,1725975-3,00.html>). *Revista Time* (en inglés). Archivado desde el original (<http://www.time.com/time/magazine/article/0,9171,1725975-3,00.html>) el 9 de abril de 2008. Consultado el 27 de marzo de 2008.
134. «Brazilian beef barons are buying up land across the border in Paraguay» (<http://www.guardian.co.uk/environment/cif-green/2010/jan/28/brazilian-beef-greenwash>). *The Guardian* (en inglés). UK. Consultado el 28 de enero de 2010.
135. «Diputados rechazan deforestación cero» (<https://web.archive.org/web/20160403144525/http://archivo.abc.com.py/2009-03-27/articulos/507560/diputados-aceptan-la-depredacion-del-chaco>). Asunción: *Diario AB Color*. 27 de marzo de 2009. Archivado desde el original (<http://archivo.abc.com.py/2009-03-27/articulos/507560/diputados-aceptan-la-depredacion-del-chaco>) el 3 de abril de 2016. Consultado el 23 de marzo de 2010.
136. Cristaldo, Andrés. «Lapacho, el árbol nacional de Paraguay» (<http://www.elsiglodetorreon.com.mx/noticia/784238.lapacho-el-arbol-nacional-de-paraguay.html>). *El Siglo de Torreón*. Consultado el 13 de diciembre de 2012.
137. «Más de 350 especies de fauna y flora nativas del Paraguay están en peligro de desaparecer» (<https://web.archive.org/web/20131004221216/http://www.seam.gov.py/component/content/article/612.html>). *Secretaría del Ambiente*. Archivado desde el original (<http://www.seam.gov.py/component/content/article/612.html>) el 4 de octubre de 2013. Consultado el 13 de diciembre de 2012.
138. <http://www.abc.com.py/articulos/fauna-del-paraguay-864959.html>
139. «Flora y fauna» (<https://web.archive.org/web/20141025200506/http://gat.org.py/v5/index.php?contenido=32&ctivar=5&tpcvar=4>). *Gente, Ambiente y Territorio (GAT)*. Archivado desde el original (<http://gat.org.py/v5/index.php?contenido=32&ctivar=5&tpcvar=4>) el 25 de octubre de 2014. Consultado el 13 de diciembre de 2012.
140. «Fauna y flora del Paraguay (1.ª parte)» (<https://web.archive.org/web/20160531232034/http://archivo.abc.com.py/2006-03-14/articulos/239474/fauna-y-flora-del-paraguay-1-parte>). ABC. Archivado desde el original (<http://archivo.abc.com.py/2006-03-14/articulos/239474/fauna-y-flora-del-paraguay-1-parte>) el 31 de mayo de 2016. Consultado el 13 de diciembre de 2012.
141. José Cantero. «¿Matar al BCP?» (<https://web.archive.org/web/20121020005933/http://www.lanacion.com.py/articulo/84451-matar-al-bcp.html>). La Nación. Archivado desde el original (<http://www.lanacion.com.py/articulo/84451-matar-al-bcp.html>) el 20 de octubre de 2012. Consultado el 19 de septiembre de 2012.
142. «With strong farm sector recovery Paraguay economy forecasted to grow 9%» (<http://en.mercopress.com/2010/08/26/with-strong-farm-sector-recovery-paraguay-economy-forecasted-to-grow-9>) (en inglés). MercoPress. Consultado el 19 de septiembre de 2012.
143. «La mayor expansión económica en la región» (<http://www.abc.com.py/edicion-impresas/economia/la-mayor-expansion-economica-en-la-region-150742.html>). ABC. Consultado el 19 de septiembre de 2012.
144. «Economía paraguaya es la que más está creciendo en la región» (<http://www.abc.com.py/edicion-impresas/economia/economia-paraguaya-es-la-que-mas-esta-creciendo-en-la-region-120735.html>). ABC. Consultado el 19 de septiembre de 2012.
145. Horacio Isaías Enciso C. «Energía es el principal factor del PIB, por encima de soja y carne» (<http://www.ultimahora.com/notas/471949-Energia-es-el-principal-factor-del-PIB-por-encima-de-soja-y-carne>). Última Hora. Consultado el 19 de septiembre de 2012.
146. «Pobreza disminuye en Paraguay: 157.000 personas salieron de esta condición en 2023, según INE» (<https://www.ultimahora.com/pobreza-disminuye-en-paraguay-157-000-personas-salieron-de-esta-condicion-en-2023-segun-ine>). Última Hora. Consultado el 26 de marzo de 2024.
147. César Villagra. «Paraguay será el que más crecerá en producción de soja en el 2013» (<https://web.archive.org/web/20130210003759/http://www.lanacion.com.py/articulo/77834-paraguay-sera-el-que-mas-crecera-en-produccion-de-soja-en-el-2013.html>). La Nación. Archivado desde el original (<http://www.lanacion.com.py/articulo/77834-paraguay-sera-el-que-mas-crecera-en-produccion-de-soja-en-el-2013.html>) el 10 de febrero de 2013. Consultado el 27 de noviembre de 2012.
148. Acosta, N (2015). Las potencialidades de la stevia nacional en el mercado nacional. Recuperado el 11 de agosto de 2015, del sitio Web del Centro de Análisis y Difusión de la Economía Paraguaya: «Copia archivada» (<https://web.archive.org/web/20150923195810/http://www.cadep.org.py/uploads/2015/03/nota-full-color.pdf>). Archivado desde el original (<http://www.cadep.org.py/uploads/2015/03/nota-full-color.pdf>) el 23 de septiembre de 2015. Consultado el 14 de agosto de 2015.
149. «Exportación de energía eléctrica: Un hecho histórico» (<http://www.ultimahora.com/exportacion-energia-electrica-un-hecho-historico-n404988.html>). Última Hora. Consultado el 13 de octubre de 2013.
150. «Los 7 países productores de Soja del mundo» (<https://web.archive.org/web/201307050736/http://www.cartafinanciera.com/tendencia-actual/los-7-paises-productores-de-soja-del-mundo>). Carta Financiera. Archivado desde el original (<http://www.cartafinanciera.com/tendencia-actual/los-7-paises-productores-de-soja-del-mundo>) el 7 de julio de 2013. Consultado el 13 de octubre de 2013.
151. «Informe de mercados internacionales de carne bovina» (http://www.ipcva.com.ar/documentos/1124_informedemercadosmundiales2012.pdf). Instituto de Promoción de la carne vacuna argentina. Consultado el 13 de octubre de 2013.
152. «Paraguay crece 14,5% y se sitúa tercero a nivel mundial» (<http://www.ultimahora.com/paraguay-crece-145-y-se-situa-tercero-nivel>

- mundial-n389417.html). Última Hora. Consultado el 13 de octubre de 2013.
153. <http://www.medelu.org/Golpe-de-Estado-permanente-en>
154. OMPI. «Índice mundial de innovación 2022» (https://www.wipo.int/global_innovation_index/es/2022/index.html). www.wipo.int. Consultado el 28 de marzo de 2023.
155. OMPI. «Índice mundial de innovación 2023. La innovación frente a la incertidumbre» (<https://www.wipo.int/edocs/pubdocs/en/wipo-pub-2000-2023-en-main-report-global-innovation-index-2023-16th-edition.pdf>). www.wipo.int. ISBN 978-92-805-3321-7. doi:10.34667/tind.48220 (<https://dx.doi.org/10.34667/tind.48220>). Consultado el 11 de octubre de 2023.
156. «Argentina, principal destino de la soja de Paraguay» (<https://www.icex.es/icex/es/navegacion-principal/todos-nuestros-servicios/informacion-de-mercados/paises/navegacion-principal/noticias/NEW2019832517.html?idPais=AR>).
157. «El enclave aduanero de Paraguay en Uruguay se reactivará el 16 de abril» (<http://www.trt.net.tr/espanol/economia/2018/04/13/el-enclave-aduanero-de-paraguay-en-uruguay-se-reactivara-el-16-de-abril-950243>).
158. «Objetivo 2022: ubicar la carne paraguaya en los principales mercados del mundo» (<https://foco.lanacion.com.py/2022/01/12/objetivo-2022-ubicar-la-carne-paraguaya-en-los-principales-mercados-del-mundo/>).
159. «Paraguay» (<http://lcweb2.loc.gov/frd/cs/profiles/Paraguay.pdf>) (PDF) (en inglés). Biblioteca del Congreso de Estados Unidos. Consultado el 19 de septiembre de 2012.
160. Marta Escurra. «Paraguay: descubren cuatro mil toneladas de uranio» (<https://web.archive.org/web/20120723005013/http://infosurhoy.com/cocoon/saii/xhtml/es/features/saii/features/economy/2010/11/16/feature-03>). Infosurhoy. Archivado desde el original (<http://infosurhoy.com/cocoon/saii/xhtml/es/features/saii/features/economy/2010/11/16/feature-03>) el 23 de julio de 2012. Consultado el 19 de septiembre de 2012.
161. Elliot Blair Smith, Nathan Crooks y Wing-Gar Cheng. «Titanium Find in Paraguay May Be World's Largest» (<http://www.bloomberg.com/news/2010-11-03/paraguay-titanium-find-may-be-world-s-largest-american-prospector-says.html>) (en inglés). Bloomberg. Consultado el 19 de septiembre de 2012.
162. Marlene Aponte. «El titanio, la riqueza escondida del Paraguay» (<https://web.archive.org/web/20120415060725/http://www.enlatino.com/portada/america-latina/el-titanio-la-riqueza-escondida-del-paraguay-23390>). novapress. Archivado desde el original (<http://www.enlatino.com/portada/america-latina/el-titanio-la-riqueza-escondida-del-paraguay-23390>) el 15 de abril de 2012. Consultado el 19 de septiembre de 2012.
163. «Actualización de la Red Vial de Rutas Nacionales del Paraguay» (<https://web.archive.org/web/20190805175820/https://www.mopc.gov.py/mopcweb/index.php/actualizacion-de-la-red-vial-de-rutas-nacionales-del-paraguay>). Ministerio de Obras Públicas y Comunicaciones. Archivado desde el original (<https://www.mopc.gov.py/mopcweb/index.php/actualizacion-de-la-red-vial-de-rutas-nacionales-del-paraguay>) el 5 de agosto de 2019. Consultado el 5 de agosto de 2020.
164. «Paraguay tiene hoy 22 rutas nacionales» (<https://www.facebook.com/watch/?v=401375403834954>).
165. «Paraguay: mejores carreteras y más acceso a los mercados» (<http://www.banco-mundial.org/es/news/2012/08/06/mejores-carreteras-y-acceso-a-mercados>). Banco Mundial. 2012 ago 6. Consultado el 11 de diciembre de 2012.
166. «Terminal de Ómnibus de Asunción» (<http://s://web.archive.org/web/20121003230422/http://www.mca.gov.py/webtermi.html>). Municipalidad de Asunción. Archivado desde el original (<http://www.mca.gov.py/webtermi.html#>) el 3 de octubre de 2012. Consultado el 11 de diciembre de 2012.
167. «Hidrovia Paraguay-Paraná» (https://web.archive.org/web/20130111051438/http://www.sspvyn.gov.ar/hvia_info.html). Argentina: Ministerio de Planificación Federal, Inversión Pública y Servicios. Archivado desde el original (http://www.sspvyn.gov.ar/hvia_info.html) el 11 de enero de 2013. Consultado el 11 de diciembre de 2012.
168. «Paraguay» (<https://web.archive.org/web/20090912082047/http://www.energiaynegocios.com.ar/qeq/pages/paraguay.html>). *Energía y sus Protagonistas*, AR: Energía y negocios, archivado desde el original (<http://www.energiaynegocios.com.ar/qeq/page/s/paraguay.html>) el 12 de septiembre de 2009, consultado el 13 de marzo de 2010..
169. «FAQ» (<http://www.itaipu.gov.br/es/sala-de-prensa/faq>). Itaipú Binacional. Consultado el 3 de diciembre de 2012.
170. «Paraguay con óptimas posiciones: Mapa de la Libertad de Prensa» (<https://web.archive.org/web/20100211100619/http://www.rsf.org/La-carte-de-la-liberte-de-la.html>). Reporteros sin Fronteras (2009). Archivado desde el original (<http://www.rsf.org/La-carte-de-la-liberte-de-la.html>) el 11 de febrero de 2010. Consultado el 9 de febrero de 2010.
171. «Somos» (<https://web.archive.org/web/20121029053030/http://www.telefuturo.com.py/somos>). Telefuturo. Archivado desde el original (<http://www.telefuturo.com.py/somos>) el 29 de octubre de 2012. Consultado el 29 de noviembre de 2012.
172. <https://www.ultimahora.com/tv-pagada-paraguay-registra-mayor-aumento-usuarios-n1030701.html>
173. «TV Pública. Paraguay» (https://web.archive.org/web/20131004222919/http://es.observatorioradiodifusao.net.br/index.php?option=com_content&view=article&id=757%3Atv-publica-paraguay&catid=188%3Atvs&Itemid=160). Observatório da Radiodifusão Pública da América Latina. Archivado desde el original (http://es.observatorioradiodifusao.net.br/index.php?option=com_content&view=article&id=757%3Atv-publica-paraguay&catid=188%3Atvs&Itemid=160) el 4 de octubre de 2013. Consultado el 29 de noviembre de 2012.
174. <https://www.ultimahora.com/mas-la-mitad-las-empresas-publicas-registraron-perdidas-2018-n2819020.html>
175. «La compañía estatal de Paraguay ingresa a la telefonía celular con la compra de Vox por US\$ 3 millones» (<http://www.diariodefusiones.com/?La-compania-estatal-de-Paraguay-ingresa-a-la-telefonía-celular-con-la-compra-de-Vox-por-US-3-millones&page=ampliada&id=148&s=&page=LatAm>). *Diario de Fusiones y Adquisiciones*. Consultado el 29 de noviembre de 2012.
176. «En Paraguay hay más líneas celulares que habitantes actualmente» (http://www.la-nacion.com.py/noticias_um-287889.htm), *La Nación* (PY)..
177. «Paraguay tiene 6.109.644 habitantes, según el último Censo» (<https://www.abc.com.py/nacionales/2023/08/31/paraguay-tiene-6109644-de-habitantes-segun-el-ultimo-censo-de-poblacion-y-viviendas/>). *ABC Color*. Consultado el 31 de agosto de 2023.
178. "Mariscal Francisco Solano López, la muerte de un gran americano" (<http://www.lagazeta.com.ar/solano.htm>), artículo en *La Gazeta* (Buenos Aires).
179. «Cuestionario censal» (<http://www.dgeec.gov.py/Censos/Imagenes/Cuestionario%20Censal.pdf?PHPSESSID=296abb7abfa015f8241d208aeed71f4>) (PDF), *Censos*, PY: DGEEC..
180. Lizcano Fernández, Francisco (mayo-agosto de 2005). «Composición Étnica de las Tres Áreas Culturales del Continente Americano al Comienzo del Siglo XXI» (<https://web.archive.org/web/20080920172933/http://convergencia.uaemex.mx/rev38/38pdf/LIZCANO.pdf>) (PDF). *Convergencia* (Mexico: Universidad Autónoma del Estado de México, Centro de Investigación en Ciencias Sociales y Humanidades) **38**: 185-232; table on p. 218. ISSN 1405-1435 (<http://portal.issn.org/resource/issn/1405-1435>). Archivado desde el original (<http://convergencia.uaemex.mx/rev38/38pdf/LIZCANO.pdf>) el 20 de septiembre de 2008. At least in some cases, the percentages given by Lizcano Fernández in 2005 have been used in conjunction with more recent figures for total national population, producing absolute numbers that differ from Lizcano Fernández's.
181. «<http://lea.com.py/v2/el-87-de-la-poblacion-paraguaya-habla-guarani/>» (<http://lea.com.py/v2/el-87-de-la-poblacion-paraguaya-habla-guarani/>).
182. Central Intelligence Agency (CIA) (2017). «Paraguay» (<https://web.archive.org/web/20151104205444/https://www.cia.gov/library/publications/the-world-factbook/geos/pa.html>) (HTML). *CIA - The World Factbook* (en inglés). Archivado desde el original (<https://www.cia.gov/library/publications/the-world-factbook/geos/pa.html>) el 4 de noviembre de 2015. Consultado el 4 de febrero de 2017.
183. *Latinobarómetro-Informe 2011* (http://www.infoamerica.org/primeralib_2011.pdf) p.58
184. «La etnografía del Paraguay» (<https://web.archive.org/web/20131004213829/http://archivo.abc.com.py/2007-06-15/articulos/336596/la-etnografia-del-paraguay>). *ABC*. Archivado desde el original (<http://archivo.abc.com.py/2007-06-15/articulos/336596/la-etnografia-del-paraguay>) el 4 de octubre de 2013. Consultado el 3 de diciembre de 2012.
185. Fuerst et al (2016). *Admixture in the Americas: Regional and National Differences* (<https://www.researchgate.net/publication/298214364> *Admixture in the Americas Regional and National Differences*) **56** (3). *Mankind Quarterly*. Consultado el 16 de abril de 2017.
186. Simão, Filipa; Ribeiro, Julyana; Vullo, Carlos; Catelli, Laura; Gomes, Verónica; Xavier, Catarina; Huber, Gabriela; Bodner, Martin et al. (12 de noviembre de 2021). «The Ancestry of Eastern Paraguay: A Typical South American Profile with a Unique Pattern of Admixture» (<https://pubmed.ncbi.nlm.nih.gov/34828394/>). *Genes* **12** (11): 1788. ISSN 2073-4425 (<https://portal.issn.org/resource/issn/2073-4425>). PMC 8625094 (<https://www.ncbi.nlm.nih.gov/pmc/articles/PMC8625094>). PMID 34828394 (<https://www.ncbi.nlm.nih.gov/pubmed>

- d/34828394). doi:10.3390/genes12111788 (<https://dx.doi.org/10.3390/genes12111788>). Consultado el 29 de octubre de 2023.
187. «Censo Indígena 2022 - INE» (https://www.ine.gov.py/Publicaciones/Biblioteca/documento/233/censo_indigena2022.pdf). *Instituto Nacional de Estadística - Paraguay*. Consultado el 9 de septiembre de 2023.
 188. <http://otramerica.com/comunidades/afroparaguayos-condenados-a-no-existir/720>
 189. «Población del Paraguay no llega a 7 millones de habitantes, según datos preliminares del Censo» (<https://www.abc.com.py/economia/2023/09/01/poblacion-del-paraguay-no-llega-a-7-millones-de-habitantes-segun-datos-preliminares-del-censo/>). *ABC Color*. Consultado el 1 de septiembre de 2023.
 190. «Paraguayos siguen a la cabeza en ranking de extranjeros que viven en Argentina» (<https://www.abc.com.py/internacionales/2024/01/18/paraguayos-siguen-a-la-cabeza-en-ranking-de-extranjeros-que-viven-en-argentina/>). *ABC Color*. Consultado el 18 de enero de 2023.
 191. «Se radicaron 100 000 europeos en el último año en Paraguay» (<https://web.archive.org/web/20121029090751/http://www.ansa.it/ansalatina/notizie/notiziari/paraguay/20120221213835385752.html>). ANSA. Archivado desde el original (<http://www.ansa.it/ansalatina/notizie/notiziari/paraguay/20120221213835385752.html>) el 29 de octubre de 2012. Consultado el 3 de diciembre de 2012.
 192. «Europeos migrantes se radican en masa en Paraguay» (<https://web.archive.org/web/20121113085336/http://espanol.upi.com/Noticias-destacadas/2012/02/21/Europeos-migrantes-se-radican-en-masa-en-Paraguay/UP1-96011329818520/>). UPI. Archivado desde el original (<http://espanol.upi.com/Noticias-destacadas/2012/02/21/Europeos-migrantes-se-radican-en-masa-en-Paraguay/UP1-96011329818520/>) el 13 de noviembre de 2012. Consultado el 3 de diciembre de 2012.
 193. <https://www.dgeec.gov.py/Publicaciones/Biblioteca/2019/02/29/Paraguay-El-origen-de-la-identidad-historica-paraguay-a-441903.html>
 194. «Copia archivada» (<https://web.archive.org/web/20191229065146/https://www.ultimahora.com/en-paraguay-la-mayor-cantidad-extranjeros-son-brasilenos-n2784510.html>). Archivado desde el original (<https://www.ultimahora.com/en-paraguay-la-mayor-cantidad-extranjeros-son-brasilenos-n2784510.html>) el 29 de diciembre de 2019. Consultado el 13 de mayo de 2020.
 195. <http://www.abc.com.py/articulos/alguien-sabe-cuantos-paraguayos-estan-fuera-del-pais-274978.html>
 196. «Panorama: Paraguay (Estadísticas)» (http://www.unicef.org/spanish/infobycountry/paraguay_statistics.html). UNICEF. Consultado el 29 de noviembre de 2012.
 197. EFE. «Paraguay, quinto en esperanza de vida, en A. Latina» (<https://web.archive.org/web/20160131185751/http://archivo.abc.com.py/2009-05-22/articulos/523940/paraguay-y-quinto-en-esperanza-de-vida-en-a-latina>). ABC. Archivado desde el original (<http://archivo.abc.com.py/2009-05-22/articulos/523940/paraguay-y-quinto-en-esperanza-de-vida-en-a-latina>) el 31 de enero de 2016. Consultado el 29 de noviembre de 2012.
 198. «Enfermedades cardiovasculares matan a 12 paraguayos por día» (<http://www.ultimahora.com/notas/360176-Enfermedades-cardiovasculares-matan-a-12-paraguayos-por-dia>). Última Hora. Consultado el 29 de noviembre de 2012.
 199. «El Ministerio de Sanidad declara la gratuidad de la salud pública en Paraguay» (<http://www.elmundo.es/elmundosalud/2008/10/01/biociencia/1222885578.html>). El Mundo. Consultado el 29 de noviembre de 2012.
 200. «En Paraguay hay unos 10 médicos por cada 10 000 habitantes, dice ministra» (<http://www.abc.com.py/nacionales/en-paraguay-hay-unos-10-medicos-por-cada-10000-habitantes-dice-ministra-364124.html>). ABC. Consultado el 29 de noviembre de 2012.
 201. «<https://twitter.com/msaludpy/status/1410595062522675207>» (<https://twitter.com/msaludpy/status/1410595062522675207>). *Twitter*. Consultado el 13 de agosto de 2022.
 202. «Escuelas privadas aumentaron en 70%» (<https://web.archive.org/web/20130118180929/http://www.mineducacion.gov.co/cvn/1665/w3-article-157485.html>). Ministerio de Educación de Colombia. Archivado desde el original (<http://www.mineducacion.gov.co/cvn/1665/w3-article-157485.html>) el 18 de enero de 2013. Consultado el 29 de noviembre de 2012.
 203. «Paraguay: Tasa de alfabetización» (<http://www.indexmundi.com/es/paraguay/tasa-de-alfabetizacion.html>). Index Mundi. Consultado el 29 de noviembre de 2012.
 204. «4,3% del PIB del País es utilizado para el área de educación» (<https://web.archive.org/web/20121014141659/http://www.universia.com.py/>). Universia. Archivado desde el original (<http://www.universia.com.py/>) el 14 de octubre de 2012. Consultado el 29 de noviembre de 2012.
 205. «Presentación. Universidad Nacional de Asunción» (<https://web.archive.org/web/20130625131459/http://www.una.py/internacionales/images/stories/Presentacion.pdf>) (PDF). UNA. Archivado desde el original (<http://www.una.py/internacionales/images/stories/Presentacion.pdf>) el 25 de junio de 2013. Consultado el 29 de noviembre de 2012.
 206. Pedro Gerardo González. «Situación y perspectivas de la educación superior en Paraguay» (<http://www.abc.com.py/edicion-imprenta/suplementos/cultural/situacion-y-propuestas-para-la-educacion-superior-en-paraguay-445310.html>). ABC. Consultado el 29 de noviembre de 2012.
 207. «Webometrics Paraguay» (http://www.webometrics.info/es/Latin_America_es/Paraguay). Archivado (https://web.archive.org/web/20210302180640/http://www.webometrics.info/es/Latin_America_es/Paraguay) desde el original el 2 de marzo de 2021. Consultado el 8 de julio de 2021.
 208. «21 de febrero, Día Internacional de la Lengua Materna» (<https://www.ine.gov.py/news/news-contenido.php?cod-news=1484>). Instituto Nacional de Estadística de Paraguay. 21 de febrero de 2023. Consultado el 27 de septiembre de 2023.
 209. «Constitución de la República del Paraguay, artículo 140» (<http://www.constitucion.org/cons/paraguay.htm>). Constitución.org. Consultado el 14 de octubre de 2013.
 210. «Background Note: Paraguay» (<https://web.archive.org/web/20110601071053/http://www.state.gov/r/pa/ei/bgn/1841.htm>) (en inglés). U.S. State Department. Archivado desde el original (<http://www.state.gov/r/pa/ei/bgn/1841.htm>) el 1 de junio de 2011. Consultado el 27 de febrero de 2008.
 211. «Guaraní: Identidad histórica paraguaya» (<http://www.abc.com.py/especiales/fin-de-semana/guarani-identidad-historica-paraguay-a-441903.html>). ABC Color. Consultado el 14 de octubre de 2013.
 212. https://cvc.cervantes.es/lengua/espanol_lengu
 213. Christina Bolke Turner y Brian Turner. «The Role of Mestizaje of Surnames in Paraguay in the Creation of a Distinct New World Ethnicity» (<http://www.jstor.org/pss/3536981>) (en inglés). Universidad de Duke. Consultado el 29 de noviembre de 2012.
 214. <https://www.dgeec.gov.py/news/25-de-agosto-dia-del-Idioma-Guarani.php>
 215. «Background Note: Paraguay» (<https://web.archive.org/web/20110601071053/http://www.state.gov/r/pa/ei/bgn/1841.htm>) (en inglés). U.S. State Department. Archivado desde el original (<http://www.state.gov/r/pa/ei/bgn/1841.htm>) el 1 de junio de 2011. Consultado el 27 de febrero de 2008.
 216. [findarticles.com](http://findarticles.com/p/article/mi_qa3876/is_199806/ai_n8805121/) (http://findarticles.com/p/article/mi_qa3876/is_199806/ai_n8805121/) (según el censo de 1992, el 50 % hablan conjuntamente español y guaraní en sus casa, y un 7 % solo habla español)
 217. «Copia archivada» (<https://web.archive.org/web/20100923081035/http://eprints.ucm.es/8936/1/DT03-06.pdf>). Archivado desde el original (<http://eprints.ucm.es/8936/1/DT03-06.pdf>) el 23 de septiembre de 2010. Consultado el 21 de julio de 2019.
 218. Federal Research Division (December de 1988). «A Country Study: Paraguay» (<http://cweb2.loc.gov/frd/cs/pytoc.html>). *Country Studies* (en inglés). Society: Library of Congress. Consultado el 23 de septiembre de 2013.

«SOCIETY Population: 1988 population estimates ranged from 4 to 4.4 million; rate of annual growth estimated at from 2.5 to 2.9 percent in the late 1980s.

Education and Literacy: Compulsory attendance to age fourteen or completion of six-year primary level. Three-year secondary education programs offered in humanities or technical training. University studies available through two institutions, one state-sponsored and the other operated by the Roman Catholic Church. Official literacy rate estimated at over 80 percent in the mid-1980s.

Health: Most people had ready access to medical care of some kind; nonetheless, system's overall effectiveness limited by inadequate funding, supplies, service coordination, and data collection, as well as heavy concentration of medical personnel in urban areas. In the late 1980s, life expectancy at birth sixty-nine for females and sixty-five for males.

Languages: Guaraní recognized as national language and spoken by approximately 90 percent of people in late 1980s. Spanish official language but understood by only 75 percent of the population. Portuguese predominant in area near Brazilian border.

Ethnic Groups: In the late 1980s, approximately 95 percent of population was mestizo; remainder were Indians, Asians, or whites. In 1970s and 1980s, substantial immigration of Brazilians, Koreans, and ethnic Chinese.

Religion: Estimated 92 to 97 percent of the population were Roman Catholics in 1980s; remainder Mennonites or other Protestant groups.»
 219. «E'a | Un análisis de la diglosia en Paraguay: matices para una política lingüística eficiente» (<http://ea.com.py/un-analisis-de-la-diglosia-en-paraguay-matices-para-una-politica-linguistica-eficiente/>). *E'a*

- Periodico Informativo*. Consultado el 22 de mayo de 2021.
220. «Spanish in Paraguay» (<https://www.staff.ncl.ac.uk/i.e.mackenzie/paraguay.htm>). *www.staff.ncl.ac.uk*. Consultado el 8 de mayo de 2021.
 221. Departamento de Estado de los Estados Unidos. «Informe Internacional Sobre la Libertad Religiosa (Paraguay)» (<http://www.state.gov/documents/organization/132750.pdf>) (PDF). Consultado el 29 de noviembre de 2012. «Censo 2002».
 222. Christina Bolke Turner y Brian Turner. «The Role of Mestizaje of Surnames in Paraguay in the Creation of a Distinct New World Ethnicity» (<http://www.jstor.org/pss/3536981>) (en inglés). Universidad de Duke. Consultado el 29 de noviembre de 2012.
 223. «Cuna del arpa y la guitarra» (<http://www.abccom.py/edicion-impresas/locales/cuna-del-arpa-y-la-guitarra-395563.html>). ABC. Consultado el 29 de noviembre de 2012.
 224. «Archivo Paraguayo de la Música» (<http://www.cabildoccr.gov.py/?pagina=archivoparaquayomusica>). Centro Cultural de la República. Consultado el 29 de noviembre de 2012.
 225. «José Asunción Flores y la guaranía» (<http://archivo.abc.com.py/2005-09-30/articulo/s/207319/jose-asuncion-flores-y-la-guarani-a>). ABC. Consultado el 29 de noviembre de 2012.
 226. «UH acerca a los lectores tres cedés folclóricos» (<http://www.ultimahora.com/notas/483397--UH-acerca-a-los-lectores-tres-cedes-folcloricos>). Última Hora. Consultado el 29 de noviembre de 2012.
 227. «Luis Alberto del Paraná: inolvidable figura en el corazón de los paraguayos» (<https://web.archive.org/web/20140222164505/http://www.euromundoglobal.com/noticia/57559/Sociedad/Luis-Alberto-del-Parana-inolvidable-figura-en-el-corazon-de-los-paraguayos.html>). Euro Mundo Global. Archivado desde el original (<http://www.euromundoglobal.com/noticia/57559/Sociedad/Luis-Alberto-del-Parana-inolvidable-figura-en-el-corazon-de-los-paraguayos.html>) el 22 de febrero de 2014. Consultado el 29 de noviembre de 2012.
 228. «Conmemorarán el 30 aniversario del fallecimiento de Maneco Galeano» (<https://web.archive.org/web/20130210003751/http://www.lanacion.com.py/articulo.php?art=4206>). La Nación. Archivado desde el original (<http://www.lanacion.com.py/articulo.php?art=4206>) el 10 de febrero de 2013. Consultado el 29 de noviembre de 2012.
 229. «Danzas tradicionales de Paraguay» (<http://web.archive.org/web/20140222032217/http://www.uruguayeduca.edu.uy/Portal.Base/Web/VerContenido.aspx?ID=203394>). ANEP. Archivado desde el original (<http://web.archive.org/web/20140222032217/http://www.uruguayeduca.edu.uy/Portal.Base/Web/VerContenido.aspx?ID=203394>) el 22 de febrero de 2014. Consultado el 29 de noviembre de 2012.
 230. «La Nación / Berta Rojas logró el Grammy en víspera del cumpleaños de doña Pochola, su difunta madre» (<https://www.lanacion.com.py/espectaculo/2022/11/18/bertra-rojas-logro-el-grammy-en-vispera-del-cumpleanos-de-dona-pochola-su-difunta-madre/>). *www.lanacion.com.py*. Consultado el 6 de junio de 2023.
 231. Whigham, Thomas; La Guerra de la Triple Alianza; Ediciones Taurus Historia; Asunción, Paraguay (2011)
 232. «Los orígenes de la gastronomía paraguaya» (<http://www.abc.com.py/edicion-impresas/suplementos/gastronomia/los-origenes-de-la-gastronomia-paraguaya-1623803.html>). ABC Color. Consultado el 1 de mayo de 2019.
 233. «Los pueblos guaraníes en Paraguay: Una aproximación socio-histórica a los efectos del desarrollo dependiente» (http://biblioteca.clacso.edu.ar/Paraguay/ceepg/20170404052226/pdf_1026.pdf). CLACSO - Red de Bibliotecas Virtuales. Consultado el 15 de marzo de 2021.
 234. «Misión y Visión de la Institución» (http://www.senatur.gov.py/index.php?option=com_content&view=article&id=30&Itemid=88). Secretaría Nacional de Turismo - Presidencia de la República. Consultado el 12 de febrero de 2013.
 235. «Ranking del turismo en América del Sur en 2011 y 2012» (http://www.rpp.com.pe/2013-01-25-ranking-del-turismo-en-america-del-sur-en-2011-y-2012-noticia_561139.html). Grupo RPP. Consultado el 12 de febrero de 2013.
 236. «Paraguay se abre camino con la mirada puesta en el turismo accesible» (<http://www.senatur.gov.py/index.php/noticias/paraguay-se-abre-camino-con-la-mirada-puesta-en-el-turismo-accesible>). Secretaría Nacional de Turismo del Paraguay. 27 de septiembre de 2016. Consultado el 29 de abril de 2017.
 237. «Encarnación, la nueva «perla» del turismo en Paraguay» (http://www.larazon.es/detalle_normal/noticias/1028602/cultura+viajes/encarnacion-la-nueva-perla-del-turismo-en). La Razón. Consultado el 12 de febrero de 2013.
 238. «Museo del Fútbol Sudamericano y Centro de Convenciones de la Conmebol» (https://web.archive.org/web/20121105163308/http://www.conmebol.com/contenidos/2011/03/31/noticia_0008.html). Conmebol. Archivado desde el original (http://www.conmebol.com/contenidos/2011/03/31/noticia_0008.html) el 5 de noviembre de 2012. Consultado el 29 de noviembre de 2012.
 239. «Calendario Escolar Año Lectivo 2012» (<https://web.archive.org/web/20120824080027/http://www.mec.gov.py/cms/entradas/291966-calendario-escolar-ano-lectivo-2012>). Asunción, PY: Ministerio de Educación y Culto, Paraguay. 2011. Archivado desde el original (<http://www.mec.gov.py/cms/entradas/291966-calendario-escolar-ano-lectivo-2012>) el 24 de agosto de 2012. Consultado el 14 de agosto de 2012.
 240. «La bandera paraguaya» (<http://www.abc.com.py/especiales/bicentenario/la-bandera-paraguaya-227249.html>). ABC. Consultado el 3 de diciembre de 2012. «la bandera paraguaya es actualmente una de las tres únicas del mundo cuyos dos lados no son exactamente iguales (junto a los pabellones de Arabia Saudita y Moldavia)».
 241. «Símbolos patrios del paraguay» (<http://www.abc.com.py/edicion-impresas/suplementos/escolar/simbolos-patrios-del-paraguay-252760.html>). ABC. Consultado el 3 de diciembre de 2012.
 242. «Pasionaria. Propuesta musical que valoriza el talento femenino» (<https://web.archive.org/web/20131004220050/http://www.mujer.gov.py/pasionaria-propuesta-musical-que-valoriza-el-talento-femenino-n10>). Ministerio de la Mujer. Archivado desde el original (<http://www.mujer.gov.py/pasionaria-propuesta-musical-que-valoriza-el-talento-femenino-n10>) el 4 de octubre de 2013. Consultado el 3 de diciembre de 2012.

Bibliografía

- WEBER, Wagner Enis (2004), *Paraguay: un milagro americano*, Asunción, PY: El Lector..
- (2005), *El Sinceramiento de la economía paraguaya*, Asunción, PY: El Lector..
- (2008), *Itaipu: o renascer de uma nação* [*Itaipu: El renacer de una nación*] (en portugués), Asunción, PY: Enfoque Económico..
- Enfoque Económico* (revista) (1-25), Asunción, PY, 2008-..

Enlaces externos

- Wikimedia Commons alberga una galería multimedia sobre **Paraguay**.
- Wikisource contiene obras originales de o sobre **Paraguay**.
- Wikcionario tiene definiciones y otra información sobre **Paraguay**.
- Wikinoticias tiene noticias relacionadas con **Paraguay**.
- Wikiquote alberga frases célebres de o sobre **Paraguay**.
- Wikiviajes alberga guías de viajes de o sobre **Paraguay**.

Enlaces gubernamentales

- Presidencia de la República del Paraguay (<http://www.presidencia.gov.py/>)
- Portal Paraguay: Acceso a la Información Pública (<https://www.paraguay.gov.py/>)
- Gobierno Abierto Paraguay (<http://www.gobiernoabierto.gov.py/>)
- Portales Institucionales del Gobierno Paraguayo (<https://www.senatics.gov.py/servicios-senatics/portales-web>)

- Dirección General Verdad, Justicia y Reparación ([https://commons.wikimedia.org/wiki/File:Informe_Final_\(tomo_8_-_parte_1\)_-_Comisi%C3%B3n_de_Verdad_y_Justicia.pdf](https://commons.wikimedia.org/wiki/File:Informe_Final_(tomo_8_-_parte_1)_-_Comisi%C3%B3n_de_Verdad_y_Justicia.pdf))

Enlaces culturales

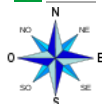
- Secretaría Nacional de Turismo (<http://www.senatur.gov.py/>)
- Secretaría Nacional de Cultura (<http://www.cultura.gov.py/>)
- Complejo Turístico Itaipú (<https://cti.itaipu.gov.py/>)
- Paraguay, Tenés que sentirlo (<https://visitparaguay.travel/v1/>)

Noroeste:  Bolivia

Norte:  Bolivia
 Brasil

Nordeste:  Brasil

Oeste:  Bolivia
 Argentina



Este:  Brasil
 Argentina

Suroeste:  Argentina

Sur:  Argentina

Sureste:  Argentina

Obtenido de «<https://es.wikipedia.org/w/index.php?title=Paraguay&oldid=159483505>»

▪