

Öffentlich zugängliche Strassenparkplätze OGD - GeoServer

Datendokumentation

Auszug vom 23.02.2025

1. Kontakte

1.1 verantwortlich für Geodaten (Dateneignerin)

Stadt Zürich
Tiefbauamt
Grundlagen + Strategien
Florian Fasching
Werdmühleplatz 3
8001 Zürich
Tel.: +41 44 412 27 22
Tel. direkt: +41 44 412 28 47
E-Mail: Florian.Fasching@zuerich.ch
www: www.stadt-zuerich.ch/tiefbauamt

2. Inhalt / Identifikation

2.1 Ablageort

GeoServer

2.2 Kurzbeschreibung

Der Datensatz umfasst die öffentlich zugänglichen Strassenparkplätze auf dem Gebiet der Stadt Zürich im Jahr 2021. Neben der Lage von Parkplätzen sind weitere Attribute verfügbar (maximale Parkierungsdauer, Parkplatztyp, Gebührenpflicht). Die hier veröffentlichten Daten zeigen den Datenstand per Ende 2021 und werden nicht mehr aktualisiert.

Bitte beachten:

- Die Daten zeigen nicht das aktuelle Parkplatzangebot.
- Das temporäre Wegfallen von Parkplätzen wegen Baustellen oder Ähnlichem ist nicht berücksichtigt.
- Bei Parkstreifen, also längsmarkierten Parkplätzen ohne einzelne markierte Parkplätze (betrifft Blaue Zone und weiss markierte Parkplätze) wird die effektive Belegung abgebildet resp. möglichst realitätsnah abgeschätzt.
- Die Daten enthalten keine Informationen darüber, ob ein Parkplatz frei oder belegt ist.
- Es besteht keine Garantie, dass die aufgeführten Parkplätze zu jedem Zeitpunkt nutzbar und zugänglich sind.

2.3 Zweck

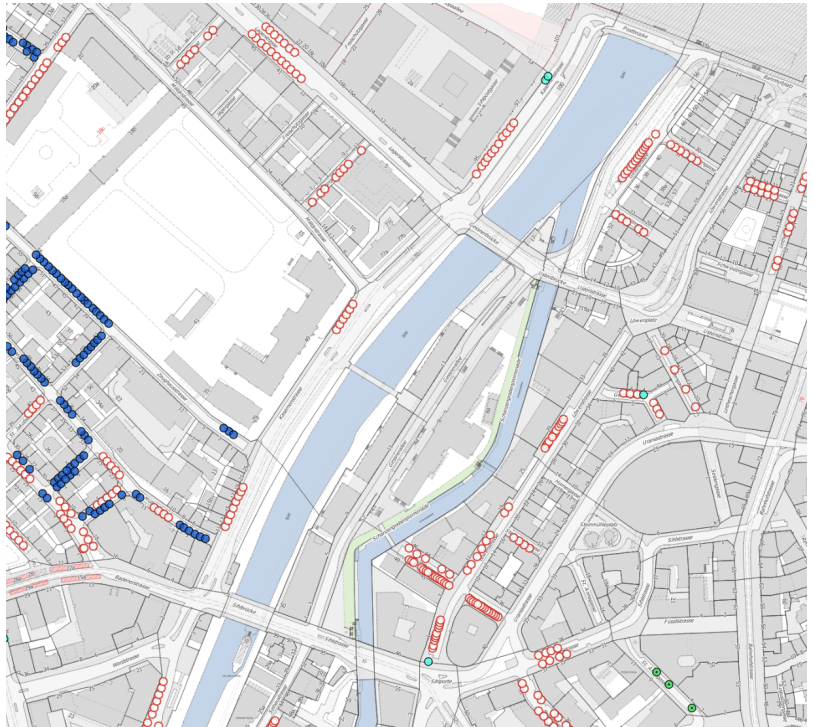
Zweck: Parkraumplanung, Statistisches Jahrbuch und statistisches Informationsportal, Controlling "Stadtverkehr 2025", Bilanzierung des Historischen Parkplatzkompromisses, allgemeine Planungsgrundlage

2.4 Themen

- Verkehr

2.5 Schlüsselwörter

Blaue Zone, Parkplätze, Parkplatz, Parkierung, Auto, Fahrzeug, Fahrzeuge



3. Datum / Nachführung

3.1 Letzte Datennachführung

31.12.2021

3.2 Letzter GeoServer Import

22.02.2025

3.3 Nachführungsfrequenz

Nach Bedarf

3.4 Bearbeitungsstatus

Komplett

4. Ausdehnung / Referenzsystem / Massstab

4.1 Ausdehnung xy [m]

x Min: 2676000	y Max: 1255000	x Max: 2690000
	y Min: 1241000	

4.2 Geografisches Gebiet

Stadt Zürich

4.3 Referenzsystem

CH1903+_LV95

4.4 Vergleichsmassstab

1: 500

4.5 Gebietskurzbeschreibung

5. Datenformat

5.1 Darstellungstyp

Vektor

5.2 Datenformat

Oracle SDO

6. Datenverteilung / Visualisierung / Zusatzinformation

6.1 Abgabeformat

Der Datenbestand kann in den folgenden Formaten bezogen werden:

- ESRI Shape (.shp)
- Comma Separated Values (.csv)
- GeoJSON (.json)
- Geopackage (.gpkg)
- DXF (.dxf)

6.2 Rechtliche Grundlage

6.3 Nutzungsbestimmungen

1. Nutzungsbestimmung

Diese Geodaten [Diese Geodienste] stehen unter der international gültigen Creative-Commons-Zero-Lizenz (CC-0). Sie dürfen:

- vervielfältigt, verbreitet und weiter zugänglich gemacht werden,
- angereichert und bearbeitet werden,
- kommerziell genutzt werden.

Eine Quellenangabe (CC-BY) wird empfohlen: Sie lautet: "Quelle: Stadt Zürich".

2. Haftungsausschluss

Die in der Verwaltung der Stadt Zürich zuständige Stelle gemäss Art. 8 Abs. 1 GeolG (SR 510.62) schliesst jede Haftung für direkte und indirekte Schäden durch die Nutzung der Geodaten [Nutzung der Geodienste] aus. Sie übernimmt keine Garantie für die Aktualität, Richtigkeit, Vollständigkeit und Genauigkeit der veröffentlichten Geodaten [angebotenen Geodienste].

3. Rahmenbedingungen

- [Reglement über offene Verwaltungsdaten, AS 170.410](#)
- [Städtisches Geoinformationsreglement \(StGeolR\), AS 704.100](#)

6.4 Datenerfassung

Durch manuelle Erhebungen alle zwei Jahre auf dem gesamten Stadtgebiet, siehe Kurzbeschreibung.

6.5 Datengrundlage

Keine Angaben zu Abhängigkeiten vorhanden.

6.6 Dokumentation (.html)

Weitere Informationen zum Datenbestand sind zu finden unter:

6.7 Bemerkungen

7. Informationen über die Geometadaten

7.1 Geo(meta)datenbereich







Datenbestand

7.2 Geometadaten letzte Änderung

13.12.2024

8. Darstellung / Legende

Der Datenbestand wird üblicherweise entsprechend der untenstehenden Abbildung dargestellt.

- ☐  Blaue PP
- ☐  Weisse PP gebührenpflichtig
- ☐  Weisse PP gebührenfrei
- ☐  Car
- ☐  Behinderte
- ☐  Nur für Fahrerinnen

9. Geodatenelemente

9.1 VIEW_PP_OGD

- Beschreibung:** letzter veröffentlichter Jahresstand
- Lagegenauigkeit:**
- Datenquelle:** pdb_p07_geo.taz_sde.view_pp_ogd
- Geometrietyp:** Point

Name	Typ	Einheit	Beschreibung	Pflichtfeld	Codeliste
ID1	NUMBER		null	ja	
PARKDAUER	NUMBER		Zugelassene Parkdauer in Minuten	nein	
ID_ART	NUMBER		null	ja	
GEOMETRIE	SDO_GEOMETRY		null	nein	
ART	VARCHAR2		Parkplatzart	nein	
GEBUEHRENPFlichtig	VARCHAR2		1: gebührenpflichtig 0: nicht gebührenpflichtig	nein	