

Standorte der automatischen Fuss- und Velozählungen - GeoServer

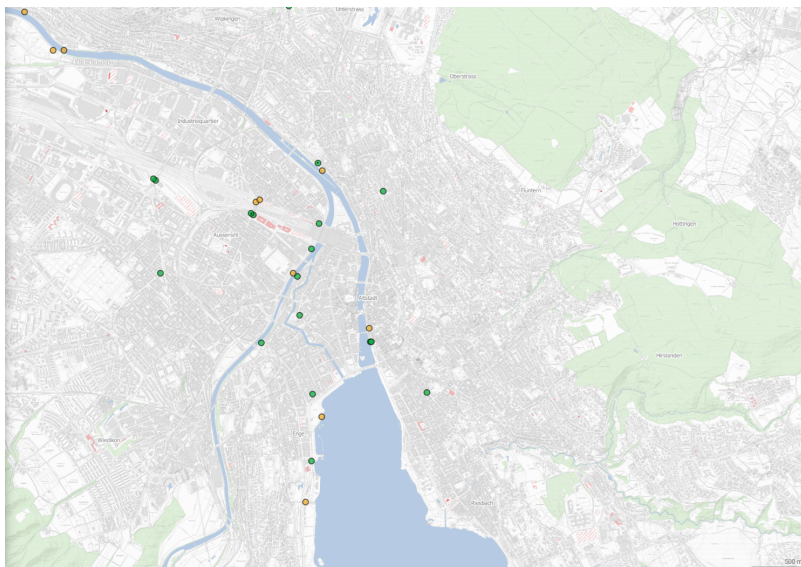
Datendokumentation

Auszug vom 10.01.2026

1. Kontakte

1.1 verantwortlich für Geodaten (Dateneignerin)

Stadt Zürich
Tiefbauamt
Grundlagen + Strategien
Florian Fasching
Werdmühleplatz 3
8001 Zürich
Tel.: +41 44 412 27 22
Tel. direkt: +41 44 412 28 47
E-Mail: Florian.Fasching@zuerich.ch
www: www.stadt-zuerich.ch/tiefbauamt



2. Inhalt / Identifikation

2.1 Ablageort

GeoServer

2.2 Kurzbeschreibung

Das Tiefbauamt erhebt seit 2009 die Velofrequenzen in der Stadt Zürich mit Hilfe automatischer Zählgeräte. Der Fussverkehr wird seit 2012 mit Geräten gezählt. Das Zählstellennetz wurde schrittweise gemäss einem definierten Standortkonzept ausgebaut und umfasst jeweils rund 20 - 25 Querschnitten im gesamten Stadtgebiet. Die damit erhobenen Daten bilden eine wichtige quantitative Grundlage zur Beurteilung der Veloförderung im Sinne von «Stadtverkehr 2025» und dem Masterplan Velo. Die Daten liegen richtungsgetrennt und auf Viertelstundenwerte aggregiert vor. Die Daten stellen Gerätewerte dar. Um die effektiven Frequenzen im Fuss- oder Veloverkehr zu bestimmen, müssen die angegebenen Korrekturfaktoren angewandt werden.

In diesem Datensatz sind nur die eigentlichen Standorte enthalten. Die dazugehörenden Zählwerte sind über Open Data Zürich erhältlich (https://data.stadt-zuerich.ch/dataset/ted_taz_verkehrszaehlungen_werte_fussgaenger_velo).

2.3 Zweck

Die erhobenen Daten werden für das Controlling von Stadtverkehr 2025 und Masterplan Velo benötigt. Sie bilden zudem eine wichtige Grundlage zur Dokumentation der Bedeutungen des Fuss- und Veloverkehrs und für die Erfolgskontrolle deren Förderung.

2.4 Themen

- Verkehr

2.5 Schlüsselwörter

Verkehrszählung, Fussverkehr, Veloverkehr, Frequenzen

3. Datum / Nachführung

3.1 Letzte Datennachführung

08.01.2026

3.2 Letzter GeoServer Import

10.01.2026

3.3 Nachführungsfrequenz

Wöchentlich

3.4 Bearbeitungsstatus

Komplett

4. Ausdehnung / Referenzsystem / Massstab

4.1 Ausdehnung xy [m]

x Min: 2676000	y Max: 1255000	x Max: 2690000
	y Min: 1241000	

4.2 Geografisches Gebiet

Stadt Zürich

4.3 Referenzsystem

CH1903+_LV95

4.5 Gebietskurzbeschreibung

5. Datenformat

5.1 Darstellungstyp

Vektor

5.2 Datenformat

Oracle SDO

6. Datenverteilung / Visualisierung / Zusatzinformation

6.1 Abgabeformat

Der Datenbestand kann in den folgenden Formaten bezogen werden:

- Geopackage (.gpkg)
- DXF (.dxf)
- ESRI Shape (.shp)
- Comma Separated Values (.csv)
- GeoJSON (.json)

6.2 Rechtliche Grundlage

6.3 Nutzungsbestimmungen

1. Nutzungsbestimmung

Diese Geodaten [Diese Geodienste] stehen unter der international gültigen Creative-Commons-Zero-Lizenz (CC-0). Sie dürfen:

- vervielfältigt, verbreitet und weiter zugänglich gemacht werden,
- angereichert und bearbeitet werden,
- kommerziell genutzt werden.

Eine Quellenangabe (CC-BY) wird empfohlen: Sie lautet: "Quelle: Stadt Zürich".

2. Haftungsausschluss

Die in der Verwaltung der Stadt Zürich zuständige Stelle gemäss Art. 8 Abs. 1 GeolG (SR 510.62) schliesst jede Haftung für direkte und indirekte Schäden durch die Nutzung der Geodaten [Nutzung der Geodienste] aus. Sie übernimmt keine Garantie für die Aktualität, Richtigkeit, Vollständigkeit und Genauigkeit der veröffentlichten Geodaten [angebotenen Geodienste].

3. Rahmenbedingungen

- [Reglement über offene Verwaltungsdaten, AS 170.410](#)
- [Städtisches Geoinformationsreglement \(StGeolR\), AS 704.100](#)

6.4 Datenerfassung

Automatische Velozählung: Die Daten der permanenten Velozählstellen informieren über die Anzahl der Velofahrten über die im Strassenquerschnitt eingebauten Zählschlaufen. Auch im gemischten Verkehr werden gemäss Herstellerangaben unabhängig von der Verkehrsmenge ausschliesslich Velos gezählt. Das System wurde speziell dafür entwickelt, motorisierte Fahrzeuge, einschliesslich Motorräder, bei der Zählung auszuschliessen, indem diese aufgrund eines patentierten Algorithmus ignoriert werden. Velos mit Karbonfelgen werden ebenfalls nicht gezählt. Regelmässige manuelle Kontrollzählungen werden durchgeführt, um die Genauigkeit der Zählgeräte zu überprüfen.

Automatische Zählungen des Fussverkehrs: Die Daten der Zählgeräte informieren über die Anzahl der Bewegungen im vom Zählgerät erfassten Querschnitt mittels passiver Infrarotsensoren. Die Geräte sind so angebracht, dass die erfassten Daten die Anzahl der Passanten ausweisen. Regelmässige manuelle Kontrollzählungen werden durchgeführt, um die Genauigkeit der Zählgeräte zu überprüfen. Es gibt Querschnitte, an denen zusätzlich zu den Fussfrequenzen auch Velozählungen stattfinden, um die Differenz beider Werte bilden zu können (Differenz entspricht den effektiven Fussfrequenzen).

Einzelne Zählgeräte erfassen den Fuss- und den Veloverkehr parallel und können beide Verkehrsarten unterscheiden.

6.5 Datengrundlage

Dieser Datenbestand ist von folgenden Datenbeständen abhängig:

Alle Daten werden anonym erhoben, Rückschlüsse auf die Verkehrsteilnehmenden sind nicht möglich. Die Zählungen werden zu 15-Minuten-Intervallen richtungsgetrennt aggregiert und täglich drahtlos übertragen.

6.6 Dokumentation (.html)

Weitere Informationen zum Datenbestand sind zu finden unter:

<https://www.stadt-zuerich.ch/artikel/de/statistik-und-daten/automatische-zaehlungen-des-veloverkehrs.html>

6.7 Bemerkungen

7. Informationen über die Geometadaten

7.1 Geo(meta)datenbereich

Datenbestand





7.2 Geometadaten letzte Änderung

05.12.2025




8. Darstellung / Legende

Der Datenbestand wird üblicherweise entsprechend der untenstehenden Abbildung dargestellt.

Velo

-  Zählstellen ohne Tempo (TAZ)
-  Zählstellen mit Tempo (TAZ)
- ~~ Velozählstellen (Kanton)~~
-  Veloverkehr inaktiv (TAZ)

Fuss

- ~~ Hystreet Zählgeräte (STEZ)~~
-  Infrarot (TAZ)
-  Infrarot inaktiv (TAZ)

9. Geodatenelemente

9.1 VIEW_ECO_STANDORTE

Beschreibung: Mappingtabelle zum Datensatz: In dieser Tabelle befinden sich die Koordinaten der Zählstellen, deren ausgeschriebene Namen und die entsprechenden Zählstellencodes und Zeiträume, in denen ein Gerät an einem bestimmten Standort installiert war. Ein Standort kann in verschiedenen Zeitintervallen erfasst werden (z.B. jeweils im Winterhalbjahr). Die Datei kann mit dem Hauptdatensatz verbunden werden.

Lagegenauigkeit:

Datenquelle: pdb_p07_geo.taz_sde.view_eco_standorte

Geometrietyp: Point

Name	Typ	Einheit	Beschreibung	Pflichtfeld	Codeliste
BIS	DATE		Standort gültig bis (falls NULL ist der Standort	nein	
			aktuell)		
VON	DATE		Standort gültig von	ja	
KORREKTURFAKTOR	NUMBER		Der Faktor mit dem aus den Gerätewerten die	nein	
			effektiven Frequenzen berechnet werden		
			können. Wertebereiche sind zwischen 0 und 2.		
ID1	NUMBER			ja	
HAS_GESCHWINDIGKEI	NUMBER			nein	
VELO	NUMBER			nein	
FUSS	NUMBER			nein	
GEOMETRIE	SDO_GEOM ETRY			nein	
FK_ZAEHLER	VARCHAR2	Geräte-ID		ja	
ABKUERZUNG	VARCHAR2	Abkürzung des Zählstandorts		nein	
BEZEICHNUNG	VARCHAR2	Bezeichnung des Zählstandorts		nein	
RICHTUNG_OUT	VARCHAR2	Richtungsangabe für Feld OUT (gilt für Fuss-		nein	
		und Veloverkehr)			

Name	Typ	Einheit	Beschreibung	Pflichtfeld	Codeliste
RICHTUNG_IN	VARCHAR2		Richtungsangabe für Feld IN (gilt für Fuss- und kein Veloverkehr)		