



Schweizerischer Erdbebendienst
Service Sismologique Suisse
Servizio Sismico Svizzero
Swiss Seismological Service

ETH zürich

Erdbeben nahe Basel (BS)

Schnelle Schadensabschätzung

Ausgabedatum: 19.01.2022, 16:06 Uhr

Überblick

Magnitude 6.6 [MLhc]

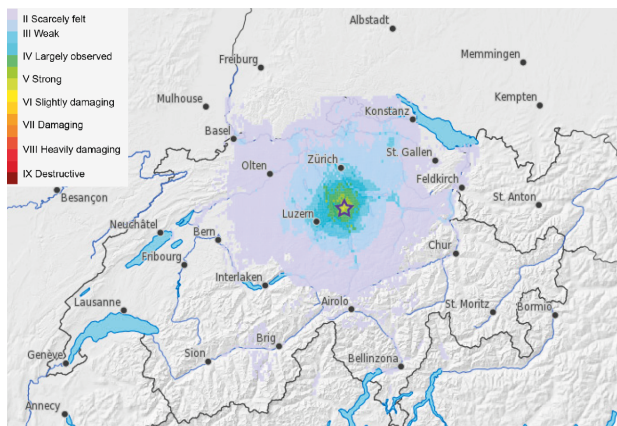
Gefahrenstufe

5

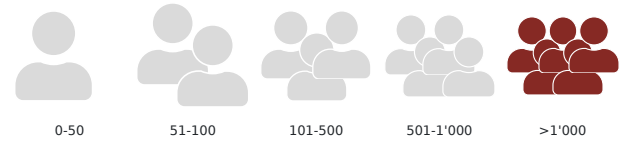
Der Schweizerische Erdbebendienst an der ETH Zürich hat im Kanton Basel-Stadt ungefähr 2 km südwestlich von Basel ein Erdbeben registriert. Dieses Erdbeben ist in der ganzen Schweiz verspürt worden. Mittlere bis schwere Schäden sind bei einem Erdbeben dieser Stärke in weiten Gebieten im Umkreis des Epizentrums zu erwarten.

Lokalzeit	14:45 Uhr
Datum	14.12.2020
Herdtiefe [km]	11
Intensität (max.)	IX
Breite/Länge	7.42 / 46.89
Schweizer Koordinaten	swiss coordinates
Origin ID & Metadaten	smi:ch.ethz.sed/sc3a/origin/ NLL.20210321120528.724282.96924

National



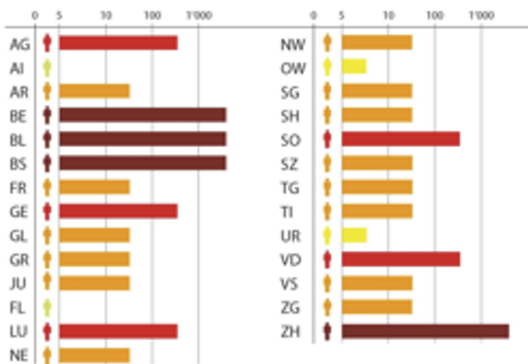
Geschätzte Anzahl Todesopfer CH



Kantonal

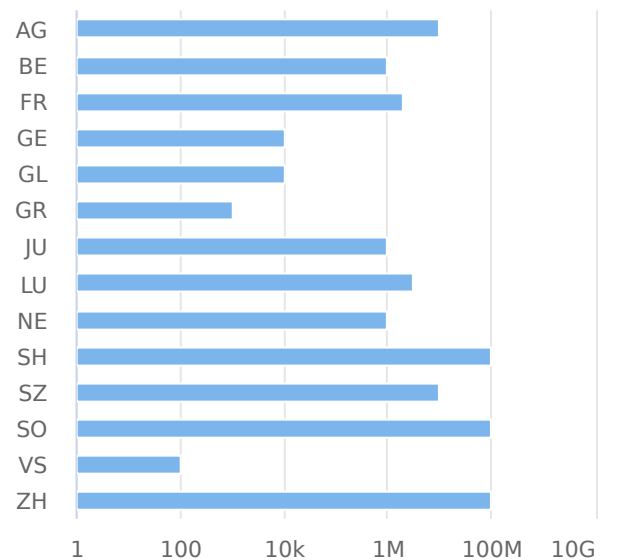
Geschätzte Anzahl Verletzter

Geschätzte Anzahl verletzter Personen in der Schweiz und dem Fürstentum Liechtenstein.



Geschätzter Gebäudeschaden

Geschätztes Ausmass mässiger bis sehr schwerer Schäden an Wohn- und Geschäftsgebäuden in der Schweiz und dem Fürstentum Liechtenstein



Alle Angaben ohne Gewähr und vorbehaltlich Änderungen

Mit der Unterstützung
von:



Schweizerische Eidgenossenschaft
Confédération suisse
Confederazione Svizzera
Confederaziun svizra

Bundesamt für Umwelt (BAFU)
Bundesamt für Bevölkerungsschutz
(BABS)

Weitere Informationen unter www.seismo.ethz.ch und <https://lage.naz.ch/eld2/login>