


PORTOFOLIO PROJECT

3. Menghitung Indeks Pemulihan Pascabencana Sistem Informasi Rehabilitasi Dan Rekonstruksi Pascabencana

A. Halaman Depan


Halaman depan ini merupakan tampilan halaman utama yang berisi mengenai informasi - informasi terkini terkait dengan bencana alam yang belum terjadi ataupun bencana alam yang sudah terjadi. Halaman depan dapat dilihat pada Gambar 3.A.1.



Gambar 3.A.1.

B. Halaman Login

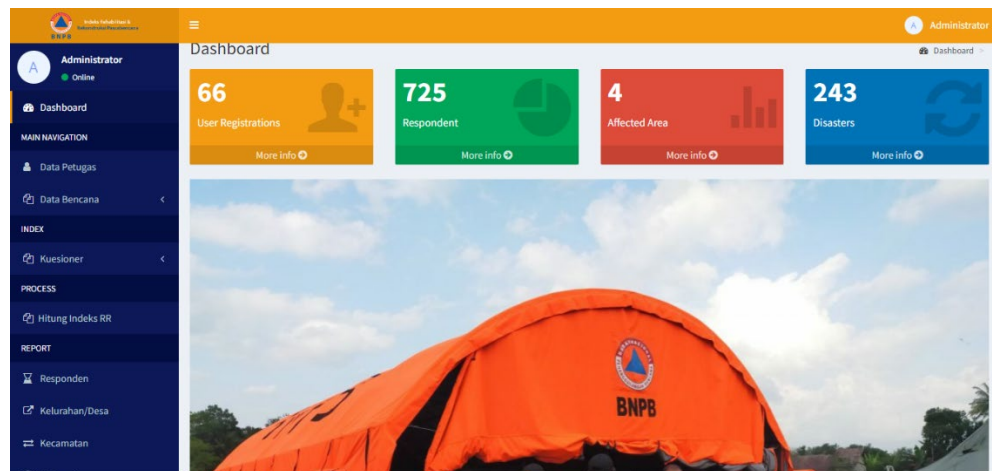
Sebelum masuk ke dalam menu – menu yang terdapat pada Dashborad atau halaman utamanya user di diharapkan untuk mengisi form login berikut seperti, memasukkan username/email dan password. Halaman login dapat dilihat pada Gambar 3.B.1.



Gambar 3.B.1.

C. Halaman Menu Dashboard

Halaman ini merupakan halaman utama setelah user melakukan login/ register terlebih dahulu. Halaman ini berfungsi untuk mengelola data – data seperti data petugas, data bencana, data kuisisioner, menghitung indeks pemulihan pasca bencana alam dan lain sebagainya yang sesuai dengan menu – menu yang sudah tersedia pada halaman ini. Halaman dashboard dapat dilihat pada Gambar 3.C.1.



Gambar 3.C.1.

D. Halaman Menu Petugas

Pada menu petugas ini, admin bertugas untuk menambahkan data petugas sesuai dengan data yang sudah ada maupun data yang belum terdaftar sebagai petugas bencana alam. Dalam menu petugas ini jika petugas login menggunakan user petugas maka yang akan muncul data petugas nya itu sendiri. Petugas tidak berhak untuk menambahkan data petugas lainnya, yang bisa menambahkan data petugas hanyalah admin dan jabatan yang sudah tinggi seperti kepala bagiannya itu sendiri. Halaman menu petugas dapat dilihat pada Gambar 3.D.1.

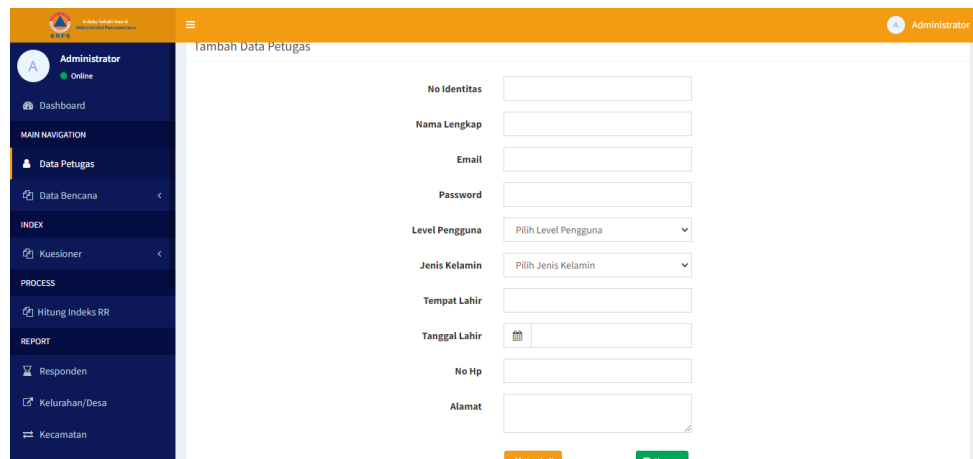
The screenshot shows the 'Petugas' (Staff) management page. It features a table with columns: NIP, Nama, Email, Jenis Kelamin, TTL, No Hp, Alamat, and Action. The table contains five rows of staff data. The 'Action' column has 'Edit' and 'Hapus' (Delete) buttons for each row.

NIP	Nama	Email	Jenis Kelamin	TTL	No Hp	Alamat	Action
00003	contoh2	contoh3@mail.com	Pria	Palembang, 2021-09-02	085678905642	Jalan Test No 12	Edit Hapus
0019	Dina Hwang	dina.mbhunhan@gmail.com	Wanita	Jakarta, 2001-01-01	081311876188	Bekasi	Edit Hapus
01601102101	Shantika Raya	shantika@yahoo.com	Wanita	Mataram, 1992-01-17	0822200699635	Jalan Raya Mataram No 161	Edit Hapus
12333	Tsting	tessi@mail.com	Pria	Pan, 1990-01-01	029328282	Jogja	Edit Hapus
12345678	elintia	elintia88@gmail.com	Wanita	Jakarta, 1988-08-25	082292921609	Graha BNPB	Edit Hapus

Gambar 3.D.1.

E. Halaman Tambah Data Petugas

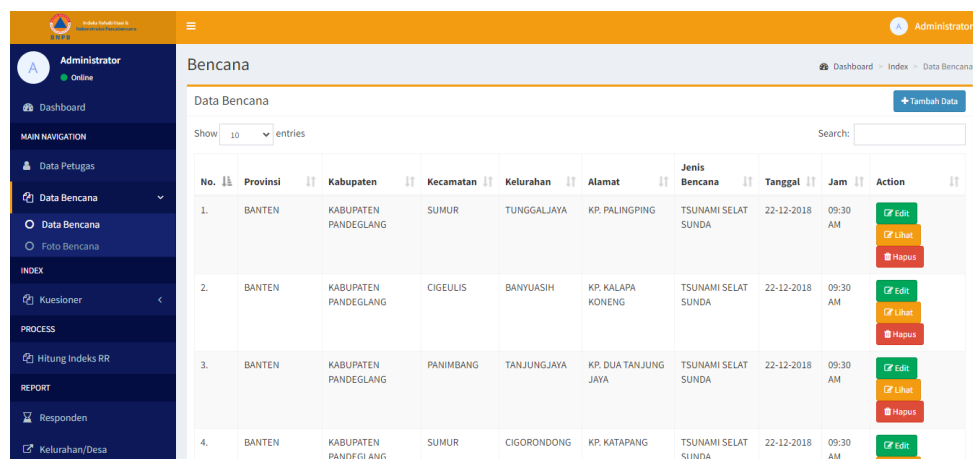
Halaman ini merupakan halaman tambah data petugas, yang dapat menambahkan data petugas hanyalah admin dan kepala bagian saja. Sedangkan petugas ingin melakukan pendaftaran data petugas sendiri bisa dilakukan pada halaman login, di halaman login terdapat tombol registrasi setelah di klik maka akan di arahkan ke halaman registrasi. Halaman tambah data petugas dapat dilihat pada Gambar 3.E.1.



Gambar 3.E.1.

F. Halaman Menu Bencana

Pada halaman ini menampilkan list data-data bencana yang sudah di inputkan sebelumnya. Di halaman ini petugas bisa merubah, melihat ataupun menghapus data bencana. Halaman list bencana dapat di lihat pada Gambar 3.F.1.



No.	Provinsi	Kabupaten	Kecamatan	Kelurahan	Alamat	Jenis Bencana	Tanggal	Jam	Action
1.	BANTEN	KABUPATEN PANDEGLANG	SUMUR	TUNGGALJAYA	KP. PALINGPING	TSUNAMI SELAT SUNDA	22-12-2018	09:30 AM	Edit Lihat Hapus
2.	BANTEN	KABUPATEN PANDEGLANG	CIGEULIS	BANYUASIH	KP. KALAPA KONENG	TSUNAMI SELAT SUNDA	22-12-2018	09:30 AM	Edit Lihat Hapus
3.	BANTEN	KABUPATEN PANDEGLANG	PANIMBANG	TANJUNGJAYA	KP. DUA TANJUNG JAYA	TSUNAMI SELAT SUNDA	22-12-2018	09:30 AM	Edit Lihat Hapus
4.	BANTEN	KABUPATEN PANDEGLANG	SUMUR	CIGORONDONG	KP. KATAPANG	TSUNAMI SELAT SUNDA	22-12-2018	09:30 AM	Edit

Gambar 3.F.1.

G. Halaman Tambah Data Bencana

Halaman ini merupakan halaman untuk menambahkan data bencana yang akan di inputkan pada sistem. Halaman tambah data bencana dapat dilihat pada Gambar 3.F.1.

Copyright © 2021 Indeks Rehabilitasi & Rekonstruksi PascaBencana - BRPP. All rights reserved.

Gambar 3.G.1.

H. Halaman Edit Data Bencana

Pada halaman ini petugas dapat merubah data bencana yang sudah di inputkan sebelumnya. Halaman ini dapat di lihat pada Gambar 3.H.1.

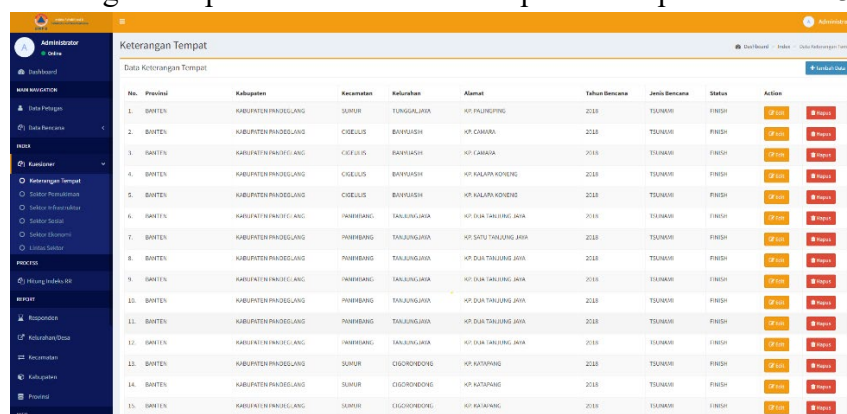
Copyright © 2021 Indeks Rehabilitasi & Rekonstruksi PascaBencana - BRPP. All rights reserved.

Gambar 3.H.1.

I. Halaman Menu Kuisioner Pada Sub-menu Keterangan Tempat

Halaman ini yang menampilkan data-data kuisioner yang sudah di inputkan sebelumnya oleh petugas. Petugas juga di sini dapat merubah kuisioner yang sudah ada jika terjadi kesalahan inputan atau pun bisa menghapusnya juga. Jika petugas ingin menambahkan kuisioner lagi dari data bencana yang baru di inputkan petugas

dapat menekan tombol tambah, yang nantinya akan mengarahkan ke halaman inputan keterangan tempat baru. Halaman ini dapat dilihat pada Gambar 3.I.1.

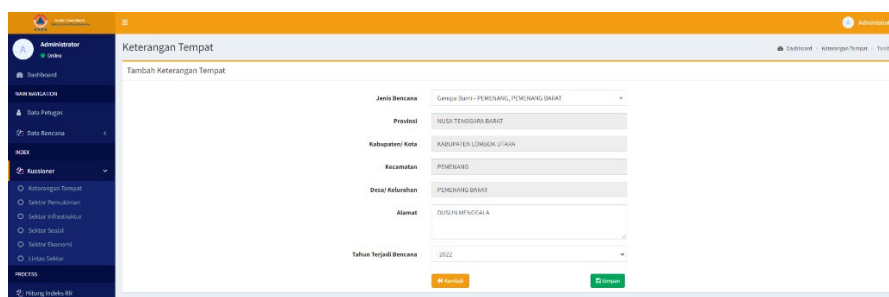


No.	Provinsi	Kabupaten	Kecamatan	Kelurahan	Alamat	Tahun Berencana	Jenis Berencana	Status	Aksi
1.	BANYEN	KABUPATEN PRABOLING	SUMUR	TUNGKALAN	KP. PALINGPONG	2022	TUNJUK	PENDING	[Edit] [Hapus]
2.	BANYEN	KABUPATEN PRABOLING	COELUS	BAKULAN	KP. CEMARA	2022	TUNJUK	PENDING	[Edit] [Hapus]
3.	BANYEN	KABUPATEN PRABOLING	COELUS	BAKULAN	KP. CEMARA	2022	TUNJUK	PENDING	[Edit] [Hapus]
4.	BANYEN	KABUPATEN PRABOLING	COELUS	BAKULAN	KP. KALAPA KENDENG	2022	TUNJUK	PENDING	[Edit] [Hapus]
5.	BANYEN	KABUPATEN PRABOLING	COELUS	BAKULAN	KP. KALAPA KENDENG	2022	TUNJUK	PENDING	[Edit] [Hapus]
6.	BANYEN	KABUPATEN PRABOLING	PAHANG	TAJUNJUK	KP. DUA TAJUNJUK JAYA	2022	TUNJUK	PENDING	[Edit] [Hapus]
7.	BANYEN	KABUPATEN PRABOLING	PAHANG	TAJUNJUK	KP. DUA TAJUNJUK JAYA	2022	TUNJUK	PENDING	[Edit] [Hapus]
8.	BANYEN	KABUPATEN PRABOLING	PAHANG	TAJUNJUK	KP. DUA TAJUNJUK JAYA	2022	TUNJUK	PENDING	[Edit] [Hapus]
9.	BANYEN	KABUPATEN PRABOLING	PAHANG	TAJUNJUK	KP. DUA TAJUNJUK JAYA	2022	TUNJUK	PENDING	[Edit] [Hapus]
10.	BANYEN	KABUPATEN PRABOLING	PAHANG	TAJUNJUK	KP. DUA TAJUNJUK JAYA	2022	TUNJUK	PENDING	[Edit] [Hapus]
11.	BANYEN	KABUPATEN PRABOLING	PAHANG	TAJUNJUK	KP. DUA TAJUNJUK JAYA	2022	TUNJUK	PENDING	[Edit] [Hapus]
12.	BANYEN	KABUPATEN PRABOLING	PAHANG	TAJUNJUK	KP. DUA TAJUNJUK JAYA	2022	TUNJUK	PENDING	[Edit] [Hapus]
13.	BANYEN	KABUPATEN PRABOLING	SUMUR	CICORONONG	KP. KATANG	2022	TUNJUK	PENDING	[Edit] [Hapus]
14.	BANYEN	KABUPATEN PRABOLING	SUMUR	CICORONONG	KP. KATANG	2022	TUNJUK	PENDING	[Edit] [Hapus]
15.	BANYEN	KABUPATEN PRABOLING	SUMUR	CICORONONG	KP. KATANG	2022	TUNJUK	PENDING	[Edit] [Hapus]

Gambar 3.I.1.

J. Halaman Menu Kuisioner Pada Sub-menu Tambah Keterangan Tempat

Halaman ini merupakan halaman untuk mengisi keterangan tempat baru jika sudah mengisi semua form nya klik tombol simpan. Setelah data tersimpan halaman akan otomatis pergi ke halaman list kuisioner seperti pada gambar 3.I.1 dengan kondisi status nya masih pending yang tombolnya berwarna hijau kemudian yang artinya petugas harus segera menyelesaikan tugas nya untuk mengisi data responden dan mengisi kuisioner yang tertera pada website. Halaman tambah keterangan tempat dapat di lihat pada Gambar 1.J.1.



Gambar 3.J.1.

Tampilan ini merupakan halaman dimana petugas telah menginputkan data keterangan tempat, kemudian selanjutnya petugas harus menyelesaikan tugasnya untuk pengisian kuisionernya dengan meng klik tombol pending yang berwarna hijau yang selanjutnya akan di arahkan ke halaman pengisian data responden kemudian yang nantinya akan melanjutkan ke pengisian kuisioner. Halaman ini dapat di lihat pada Gambar 3.J.2.

No.	Provinsi	Kabupaten	Kecamatan	Kelurahan	Alamat	Tahun Bencana	Jenis Bencana	Status	Action
1.	NUSA TENGGARA BARAT	KABUPATEN LOMBOK UTARA	PELIMANG	PELIMANG BARAT	DESUR WENGALA	2012	Sempu	Selesai	[Edit] [Hapus]
2.	BANTEN	KABUPATEN PANDEGLANG	SURUR	TURUGALAJA	KP. PALINGPANG	2012	TSUNAMI	FINISH	[Edit] [Hapus]
3.	BANTEN	KABUPATEN PANDEGLANG	CIGELIS	BANYUASRI	KP. CAMBA	2012	TSUNAMI	FINISH	[Edit] [Hapus]
4.	BANTEN	KABUPATEN PANDEGLANG	CIGELIS	BANYUASRI	KP. CAMBA	2011	TSUNAMI	FINISH	[Edit] [Hapus]
5.	BANTEN	KABUPATEN PANDEGLANG	CIGELIS	BANYUASRI	KP. KALAPAKONG	2012	TSUNAMI	FINISH	[Edit] [Hapus]
6.	BANTEN	KABUPATEN PANDEGLANG	CIGELIS	BANYUASRI	KP. KALAPAKONG	2012	TSUNAMI	FINISH	[Edit] [Hapus]
7.	BANTEN	KABUPATEN PANDEGLANG	PAUMBANG	TANJUNGLAJA	KP. DUA TANJUNGLAJA	2011	TSUNAMI	FINISH	[Edit] [Hapus]

Gambar 3.J.2.

Pada halaman responden ini petugas harus mengisi terlebih dahulu data respondennya sebelum melanjutkan ke form pengisian kuisionernya. Halaman ini dapat dilihat pada Gambar 3.J.3.

Data Responden

Data Petugas & Responden

Pilih Petugas: T27121003702004 - Fata

Tanggal Survei: 2022-01-01

Tanggal Diperiksa: 2022-01-02

Nama Responden: Haniol Amir

No. Hp: 8800225046140

No Responden: 604123

No Kartu Keluarga: 723425120000223

Lokasi Asli: Subang

[Previous] [Next]

Gambar 3.J.3.

Untuk pengisian form kuisioner pertama yaitu bertema tentang sector pemukiman. Halaman kuisioner sector pemukiman dapat di lihat pada Gambar 3.J.4.

KINERJA PEMULIHAN SEKTOR PERMUKIMAN

	2021	2022	Punca Bencana
	Sebelum	Saat	
Sub Sektor Perumahan			
Bagaimana status kepemilikan rumah/tempat tinggal Anda? (1) milik sendiri, (2) milik keluarga, (3) milik teman, (4) milik orang lain, (5) milik perusahaan, (6) milik negara	3	3	3
Bagaimana kondisi bangunan atap rumah/tempat tinggal? (1) tidak rusak, (2) rusak ringan, (3) rusak berat, (4) rusak parah	3	3	3
Bagaimana kondisi bangunan atap rumah/tempat tinggal? (1) tidak rusak, (2) rusak ringan, (3) rusak berat, (4) rusak parah	4	3	4
Bagaimana kondisi bangunan rumah/tempat tinggal? (1) tidak rusak, (2) rusak ringan, (3) rusak berat, (4) rusak parah	2	3	4
Bagaimana kondisi bangunan rumah/tempat tinggal? (1) tidak rusak, (2) rusak ringan, (3) rusak berat, (4) rusak parah	4	2	4
Bagaimana kondisi bangunan rumah/tempat tinggal? (1) tidak rusak, (2) rusak ringan, (3) rusak berat, (4) rusak parah	3	2	1
Bagaimana kondisi bangunan rumah/tempat tinggal? (1) tidak rusak, (2) rusak ringan, (3) rusak berat, (4) rusak parah	2	2	3
Bagaimana kondisi bangunan rumah/tempat tinggal? (1) tidak rusak, (2) rusak ringan, (3) rusak berat, (4) rusak parah	3	4	3
Sub Sektor Prasarana Lingkungan			
Bagaimana kondisi drainase di lokasi rumah? (1) tidak ada, (2) ada, (3) ada, (4) ada, (5) ada, (6) ada, (7) ada, (8) ada, (9) ada, (10) ada	2	1	3

Gambar 3.J.4.

Selanjutnya di lanjutkan ke halaman kuisioner selanjutnya yaitu tentang sector infrastruktur, dapat di lihat pada Gambar 3.J.5.

KINERJA PEMULIHAN SEKTOR INFRASTRUKTUR

	2021	2022	2023
	Sebelum	Sesat	Pasca Bencana
Sub Sektor Infrastruktur Transportasi			
Apakah jalan lingkungan perumahan dapat dilalui kendaraan roda 4 atau lebih? (1) tidak bisa, hanya bisa dilewati motor; (2) tidak bisa dilewati motor dan motor kecil juga; (3) bisa dilewati 2 motor kecil juga; (4) bisa dilewati 2 motor kecil juga	3	2	1
Bagaimana kondisi sebagian besar jalan desa (jalan utama sebagai akses keluar/masuk desa)? (1) sebagian besar sangat rusak; (2) sebagian besar rusak berat; (3) sebagian besar rusak sedang; (4) sebagian besar rusak ringan; (5) sebagian besar rusak berat; (6) sebagian besar rusak berat; (7) sebagian besar rusak berat; (8) sebagian besar rusak berat; (9) sebagian besar rusak berat; (10) sebagian besar rusak berat	3	2	3
Apakah tanggapan/pengalaman umum yang dapat diandalkan kurang dari 1 km dari rumah/tempat tinggal? (1) tidak ada; (2) ada, sangat jarang; (3) ada, banyak; (4) ada, banyak; (5) ada, banyak; (6) ada, banyak; (7) ada, banyak; (8) ada, banyak; (9) ada, banyak; (10) ada, banyak	3	2	1
Sub Sektor Infrastruktur Energi			
Berapa jarak dari rumah ke tempat penyuplai BBM (berupa kios BBM sepetrom, pertamina, atau SPBU) terdekat? (1) lebih dari 2 km; (2) kurang dari 2 km; (3) kurang dari 2 km; (4) kurang dari 2 km; (5) kurang dari 2 km; (6) kurang dari 2 km; (7) kurang dari 2 km; (8) kurang dari 2 km; (9) kurang dari 2 km; (10) kurang dari 2 km	3	2	2
Bagaimana kondisi sumber tenaga listrik rumah/tempat tinggal? (1) tidak ada; (2) tidak ada; (3) tidak ada; (4) tidak ada; (5) tidak ada; (6) tidak ada; (7) tidak ada; (8) tidak ada; (9) tidak ada; (10) tidak ada	4	3	2
Bahan bakar untuk memasak: kayu, batu bara, minyak tanah, LPG, gas alam, listrik, Biogas, jenis bahan bakar yang digunakan untuk memasak? (1) kayu; (2) kayu; (3) kayu; (4) kayu; (5) kayu; (6) kayu; (7) kayu; (8) kayu; (9) kayu; (10) kayu	3	2	4
Berapa jarak ke tempat bisnis mendapatkan bahan bakar utama (yang digunakan terpenting) untuk memasak? (1) lebih dari 2 km; (2) kurang dari 2 km; (3) kurang dari 2 km; (4) kurang dari 2 km; (5) kurang dari 2 km; (6) kurang dari 2 km; (7) kurang dari 2 km; (8) kurang dari 2 km; (9) kurang dari 2 km; (10) kurang dari 2 km	4	2	1
Sub Sektor Infrastruktur Air dan Sanitasi			
Sumber air untuk memasak dan mandi? (1) air minum; (2) air minum; (3) air minum; (4) air minum; (5) air minum; (6) air minum; (7) air minum; (8) air minum; (9) air minum; (10) air minum	2	3	1
Sumber air untuk mandi dan cuci? (1) air minum; (2) air minum; (3) air minum; (4) air minum; (5) air minum; (6) air minum; (7) air minum; (8) air minum; (9) air minum; (10) air minum	3	4	2

Gambar 3.J.5.

Kemudian di lanjutkan pada sector social, dapat di lihat pada Gambar 3.J.6.

KINERJA PEMULIHAN SEKTOR SOSIAL

	2021	2022	2023
	Sebelum	Sesat	Pasca Bencana
Sub Sektor Kesehatan			
Apakah layanan kesehatan yang tersedia bermudah-mudahan dijangkau dari rumah/tempat tinggal? (1) pelayanan kesehatan; (2) pelayanan kesehatan; (3) pelayanan kesehatan; (4) pelayanan kesehatan; (5) pelayanan kesehatan; (6) pelayanan kesehatan; (7) pelayanan kesehatan; (8) pelayanan kesehatan; (9) pelayanan kesehatan; (10) pelayanan kesehatan	2	2	3
Apakah anggota keluarga sebagai peserta asuransi kesehatan? (1) tidak; (2) asuransi pemerintah (BPJS); (3) asuransi swasta; (4) asuransi swasta; (5) asuransi swasta; (6) asuransi swasta; (7) asuransi swasta; (8) asuransi swasta; (9) asuransi swasta; (10) asuransi swasta	1	1	2
Sub Sektor Pendidikan			
Apakah ada anggota keluarga yang bersekolah? (1) bersekolah; (2) bersekolah; (3) bersekolah; (4) bersekolah; (5) bersekolah; (6) bersekolah; (7) bersekolah; (8) bersekolah; (9) bersekolah; (10) bersekolah	2	2	1
Bagaimana kondisi sekolah terdekat? (1) bangunan rusak; (2) bangunan rusak; (3) bangunan rusak; (4) bangunan rusak; (5) bangunan rusak; (6) bangunan rusak; (7) bangunan rusak; (8) bangunan rusak; (9) bangunan rusak; (10) bangunan rusak	2	1	2
Berapa jarak rumah Anda ke sekolah terdekat? (1) lebih dari 2 km; (2) kurang dari 2 km; (3) kurang dari 2 km; (4) kurang dari 2 km; (5) kurang dari 2 km; (6) kurang dari 2 km; (7) kurang dari 2 km; (8) kurang dari 2 km; (9) kurang dari 2 km; (10) kurang dari 2 km	3	3	2
Sub Sektor Agama			
Bagaimana kondisi tempat ibadah agama? (1) bangunan rusak; (2) bangunan rusak; (3) bangunan rusak; (4) bangunan rusak; (5) bangunan rusak; (6) bangunan rusak; (7) bangunan rusak; (8) bangunan rusak; (9) bangunan rusak; (10) bangunan rusak	1	2	4
Berapa jarak rumah Anda ke tempat ibadah agama? (1) lebih dari 2 km; (2) kurang dari 2 km; (3) kurang dari 2 km; (4) kurang dari 2 km; (5) kurang dari 2 km; (6) kurang dari 2 km; (7) kurang dari 2 km; (8) kurang dari 2 km; (9) kurang dari 2 km; (10) kurang dari 2 km	3	2	2
Bagaimana kondisi jalan menuju tempat ibadah agama? (1) sebagian besar rusak; (2) sebagian besar rusak; (3) sebagian besar rusak; (4) sebagian besar rusak; (5) sebagian besar rusak; (6) sebagian besar rusak; (7) sebagian besar rusak; (8) sebagian besar rusak; (9) sebagian besar rusak; (10) sebagian besar rusak	1	2	3
Sub Sektor Sosial Budaya			

Gambar 3.J.6.

Untuk selanjutnya di lanjutkan kuisisioner pada tema sector ekonomi, halaman sub menu sector ekonomi dapat di lihat pada Gambar 3.J.7.

KINERJA PEMULIHAN SEKTOR EKONOMI

	2021	2022	2023
	Sebelum	Sesat	Pasca Bencana
Sub Sektor Pertanian			
Berapa luas lahan pertanian (dapat berupa sawah/ladang/kebun) yang digarap/dikelola kepala keluarga? (1) tidak punya; (2) kurang dari 0,5 hektar; (3) kurang dari 0,5 hektar; (4) kurang dari 0,5 hektar; (5) kurang dari 0,5 hektar; (6) kurang dari 0,5 hektar; (7) kurang dari 0,5 hektar; (8) kurang dari 0,5 hektar; (9) kurang dari 0,5 hektar; (10) kurang dari 0,5 hektar	2	2	1
Bagaimana status kepemilikan lahan pertanian yang digarap? (1) tidak punya; (2) punya; (3) punya; (4) punya; (5) punya; (6) punya; (7) punya; (8) punya; (9) punya; (10) punya	3	3	1
Berapa pendapatan dari hasil usaha pertanian dalam setahun? (1) tidak ada; (2) kurang dari 100; (3) kurang dari 100; (4) kurang dari 100; (5) kurang dari 100; (6) kurang dari 100; (7) kurang dari 100; (8) kurang dari 100; (9) kurang dari 100; (10) kurang dari 100	2	3	1
Jika sedang tidak bekerja di bidang pertanian, apa yang dikerjakan? (1) tidak bekerja; (2) bekerja; (3) bekerja; (4) bekerja; (5) bekerja; (6) bekerja; (7) bekerja; (8) bekerja; (9) bekerja; (10) bekerja	4	2	3
Sub Sektor Peternakan			
Apakah kepala atau anggota keluarga mengelola usaha ternak? (1) tidak punya; (2) punya; (3) punya; (4) punya; (5) punya; (6) punya; (7) punya; (8) punya; (9) punya; (10) punya	2	3	1
Bagaimana perkembangan penjualan hewan ternak dibanding sebelum bencana? (1) tidak menjual; (2) berkurang; (3) sama; (4) meningkat	3	3	4
Berapa rata-rata pendapatan keluarga dari hasil usaha peternakan dalam setahun? (1) tidak ada; (2) kurang dari 100; (3) kurang dari 100; (4) kurang dari 100; (5) kurang dari 100; (6) kurang dari 100; (7) kurang dari 100; (8) kurang dari 100; (9) kurang dari 100; (10) kurang dari 100	2	4	2
Sub Sektor Perikanan dan Kelautan			
Bagaimana status kepemilikan lahan/lautan tempat usaha perikanan/tanah? (1) tidak punya; (2) punya; (3) punya; (4) punya; (5) punya; (6) punya; (7) punya; (8) punya; (9) punya; (10) punya	4	2	2
Manajemen berapa kali panen dalam setahun? (1) tidak panen; (2) panen lebih dari setahun; (3) 3 kali; (4) lebih dari 3 kali	1	2	4

Gambar 3.J.7.

Kemudian yang terakhir yaitu submenu dengan bertema lintas sector. Setelah mengisi semuanya kemudian klik tombol finish yang berwarna hijau di bagian paling bawah sebelah kanan. Halaman sub menu lintas ini dapat di lihat pada Gambar 3.J.8.

Gambar 3.J.8.

Setelah pengisian kuisisioner selesai maka halaman akan pergi ke halaman list kuisisioner yang sebelumnya status masih pending (tombol berwarna hijau) otomatis berubah atau data sudah terupdate menjadi finish. Berarti itu tandanya petugas telah menyelesaikan tugasnya dengan menyelesaikan pengisian kuisisioner. Data yang barusan di isi terdapat pada bagian pertama atau paling atas pada urutan nomor 1. Halaman ini dapat di lihat pada Gambar 3.J.9.

No.	Provinsi	Kabupaten	Kecamatan	Kelurahan	Alamat	Tahun Bencana	Jenis Bencana	Status	Action
1.	NUSA TENGGARA BARAT	KABUPATEN LOMBOK UTARA	PEMANANG	PEMANANG BARAT	DESA MENDONGAL	2022	Gempa	FINISH	Selesai Hapus
2.	BANTEN	KABUPATEN PANDEGLANG	SUMUR	TUNGGAJAYA	KP. PALINGPANG	2018	TSUNAMI	FINISH	Selesai Hapus
3.	BANTEN	KABUPATEN PANDEGLANG	CIGELIS	BANWURSH	KP. CAMARA	2018	TSUNAMI	FINISH	Selesai Hapus
4.	BANTEN	KABUPATEN PANDEGLANG	CIGELIS	BANWURSH	KP. CAMARA	2018	TSUNAMI	FINISH	Selesai Hapus
5.	BANTEN	KABUPATEN PANDEGLANG	CIGELIS	BANWURSH	KP. KALAPA KONEB	2018	TSUNAMI	FINISH	Selesai Hapus
6.	BANTEN	KABUPATEN PANDEGLANG	CIGELIS	BANWURSH	KP. KALAPA KONEB	2018	TSUNAMI	FINISH	Selesai Hapus
7.	BANTEN	KABUPATEN PANDEGLANG	PRANBANG	TANJUNGPURA	KP. DUA TANJUNGPURA	2018	TSUNAMI	FINISH	Selesai Hapus

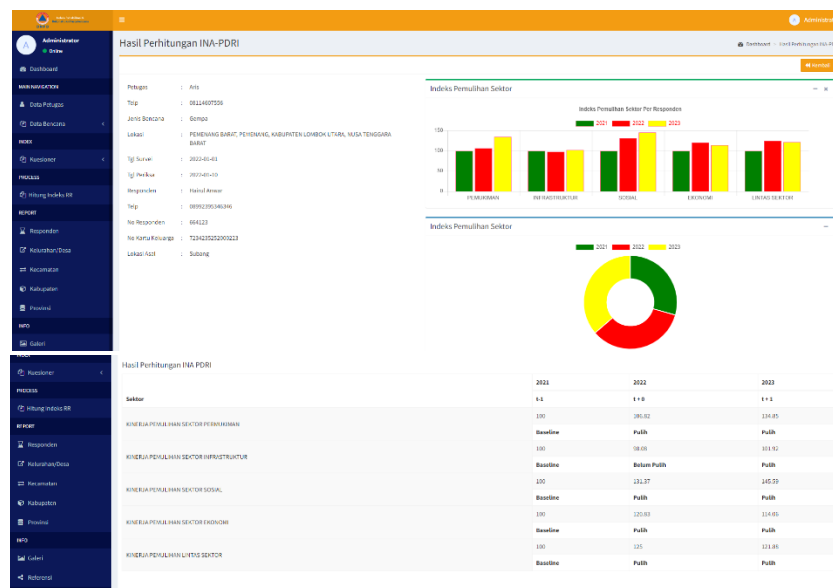
Gambar 3.j.10

K. Halaman Menu Hitung Indeks RR

Berikut adalah tampilan halaman menu hitung indeks rr yang akan menampilkan data-data berupa responden, bencana dan kuisisioner yang sudah di isi sebelumnya yang tertera pada urutan nomor 50 paling bawah sendiri. Untuk menghitung hasil indeks petugas dapat menekan tombol hitung (berwarna biru), yang nantinya akan di arahkan ke halaman selanjutnya yaitu hasil perhitungan indeks pemulihan sector. Halaman hitung indeks ini dapat di lihat pada Gambar 3.J.11 dan gambar hasil perhitungan indeks nya dapat di lihat pada Gambar 3.J.12.

No	Kabupaten	Kecamatan	Kelurahan	Responden
35	KABUPATEN LOMBOK UTARA	LANEKA	CONGKANG	BARISIN
36	KABUPATEN LOMBOK UTARA	LANEKA	CONGKANG	BARISIN
37	KABUPATEN LOMBOK UTARA	LANEKA	CONGKANG	BARISIN
38	KABUPATEN LOMBOK UTARA	LANEKA	CONGKANG	BARISIN
39	KABUPATEN LOMBOK UTARA	LANEKA	CONGKANG	BARISIN
40	KABUPATEN LOMBOK UTARA	LANEKA	CONGKANG	BARISIN
41	KABUPATEN LOMBOK UTARA	LANEKA	CONGKANG	BARISIN
42	KABUPATEN LOMBOK UTARA	LANEKA	CONGKANG	BARISIN
43	KABUPATEN LOMBOK UTARA	LANEKA	CONGKANG	BARISIN
44	KABUPATEN LOMBOK UTARA	LANEKA	CONGKANG	BARISIN
45	KABUPATEN LOMBOK UTARA	LANEKA	CONGKANG	BARISIN
46	KABUPATEN LOMBOK UTARA	LANEKA	CONGKANG	BARISIN
47	KABUPATEN LOMBOK UTARA	LANEKA	CONGKANG	BARISIN
48	KABUPATEN LOMBOK UTARA	LANEKA	CONGKANG	BARISIN
49	KABUPATEN LOMBOK UTARA	LANEKA	CONGKANG	BARISIN
50	KABUPATEN LOMBOK UTARA	LANEKA	CONGKANG	BARISIN

Gambar 3.J.11.



Gambar 3.J.12.

L. Halaman Menu Report Responden

Halaman menampilkan semua data-data responden yang sudah di inputkan sebelumnya, pada kolom keterangan terdapat 2 tombol yaitu tombol lihat kuisisioner dengan tombol lihat data. Untuk tombol lihat kuisisioner akan menampilkan data-data kuisisioner yang sudah di isi sebelumnya sedangkan untuk tombol lihat data itu menampilkan hasil perhitungan indeks sector pemulihan. Responden yang baru di inputkan terdapat pada urutan 686 paling bawah. Halaman report responden dapat dilihat pada Gambar 3.L.1.

No	No Responden	Responden	Provinsi	Kabupaten	Kecamatan	Kelurahan	Keterangan
681	00001	SUPENDI	BANTEN	KABUPATEN PANDEGLANG	CIGUGUR	BANTULASIH	Lihat Kuisisioner Lihat Data
682	00002	SARAH	BANTEN	KABUPATEN PANDEGLANG	CIGUGUR	BANTULASIH	Lihat Kuisisioner Lihat Data
683	00003	JUNIRA/SURKESHI	BANTEN	KABUPATEN PANDEGLANG	CIGUGUR	BANTULASIH	Lihat Kuisisioner Lihat Data
684	00004	ROHMANS	BANTEN	KABUPATEN PANDEGLANG	CIGUGUR	BANTULASIH	Lihat Kuisisioner Lihat Data
685	00005	JANTRI	BANTEN	KABUPATEN PANDEGLANG	SUPUR	TUNGKALAJA	Lihat Kuisisioner Lihat Data
686	664122	Rahul Arman	RUSA TENGGARA BARAT	KABUPATEN LOMBOK UTARA	PEREMANG	PEREMANG BARAT	Lihat Kuisisioner Lihat Data

Gambar 3.L.1.

M. Halaman Menu Report Responden Tombol Lihat Kuisisioner

Halaman ini menampilkan hasil dari kuisisioner yang telah di isi sebelumnya, yang menampilkan pertanyaan berserta jawabannya. Halaman tombol lihat kuisisioner ini dapat di lihat pada Gambar 3.M.1.

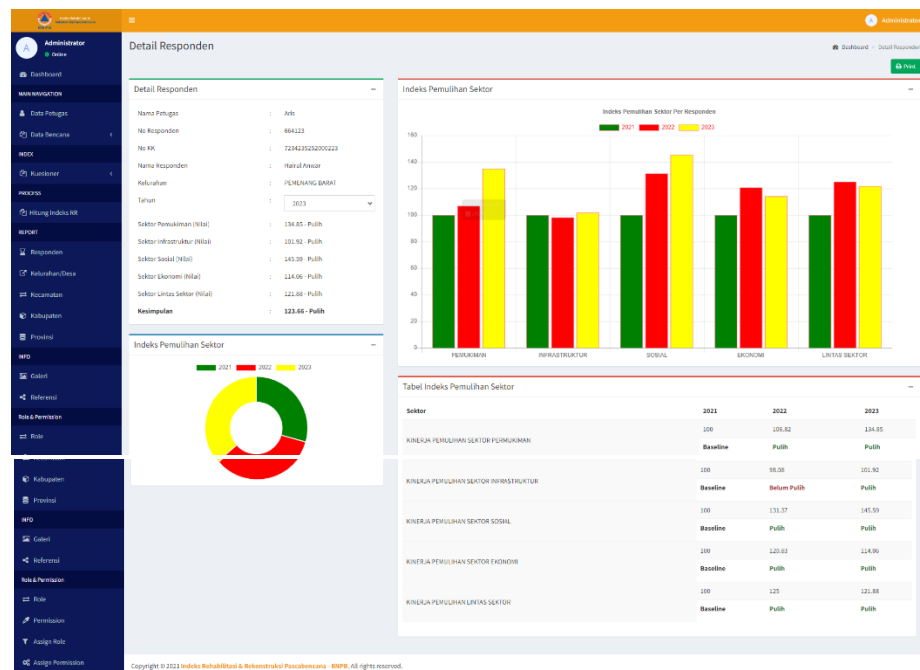
Form Data Kuisisioner	2021	2022	2023
No Responden	654133		
No Kartu Keluarga	723432323232323		
Nama Responden	Halal Aseur		
Alamat Asal	Tubung		

KINERJA PEMULIHAN SEKTOR PERUMUKAN	2021	2022	2023
Sub Sektor Perumahan			
Bagaimana status kepemilikan rumah/tempat tinggal Anda?	3	3	3
Bagaimana luas lahan rumah?	2	2	3
Bagaimana kondisi bangunan atau rumah/tempat tinggal?	4	3	4
Bagaimana kondisi lingkungan rumah/tempat tinggal?	2	3	4
Bagaimana aktivitas dan kondisi sarana NCK lingkungan?	4	3	4
Di mana tempat pembuangan limbah air limbah?	3	2	1
Bagaimana kondisi bangunan di dalam rumah/tempat tinggal?	1	2	3
Bagaimana kondisi bangunan luar rumah/tempat tinggal?	3	4	3
Sub Sektor Pemukiman Lingkungan			
Bagaimana kondisi sarana layanan di sekitar rumah?	2	1	3
Apakah dalam satu RW/Desa/Kampung terdapat Tempat Pemukiman Sementara (TPS) sampah rumah tangga?	4	3	2
Bagaimana kondisi Pemukiman Jalan Umum (PUU) di RT setempat?	2	3	4

Gambar 3.M.1.

N. Halaman Menu Report Responden Tombol Lihat Data

Halaman ini menampilkan hasil perhitungan indeks pemulihan sector pasca bencana, di sini terdapat detail responden, grafik data hasil perhitungan beserta table perhitungan indeks. Halaman tombol lihat data dapat di lihat pada Gambar 3.N.1.



Gambar 3.N.1.