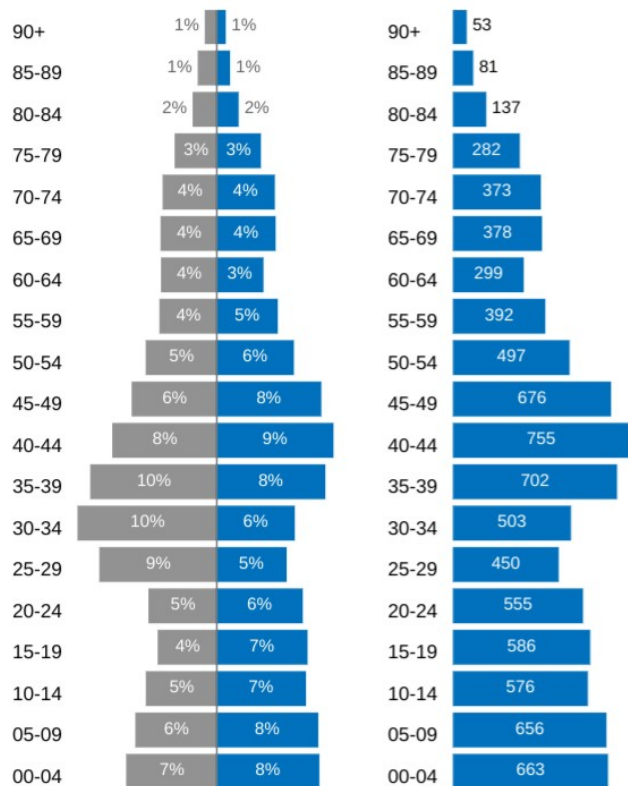
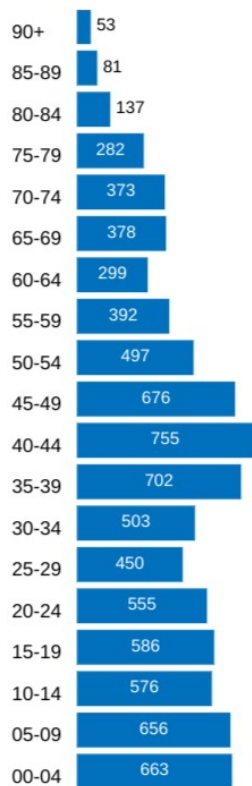


אחוז תושבים לאיזור נבחר בהשוואה לכלל העיר

כמות תושבים לאיזור נבחר



● אוכלוסייה נבחרת ● כלל תושבי העיר



מספר תושבים

8,614

אחוז מאוכלוסיית הרובע

15%

אחוז מאוכלוסיית העיר

2%

קבוצת אוכלוסייה עיקרית

יהודים ואחרים - 100%



אוכלוסייה לפי מין



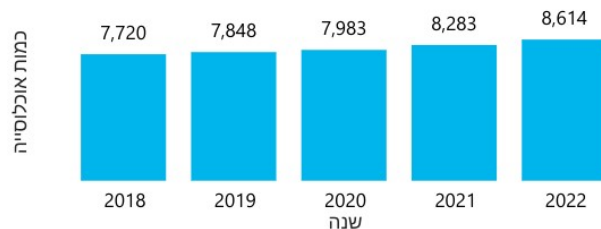
יחסי תלות

0.78

סה"כ התלויים בני 0-19 ו-65 ומעלה
לסה"כ הבלתי-תלויים בני 20-64



אוכלוסיה לפי שנים



כמות אוכלוסייה

בחמש השנים האחרונות השינוי שחל בגודל האוכלוסייה עמד על 12%

צפיפות

8.7

מספר התושבים לדונם – 1000 מ"ר



עולים חדשים

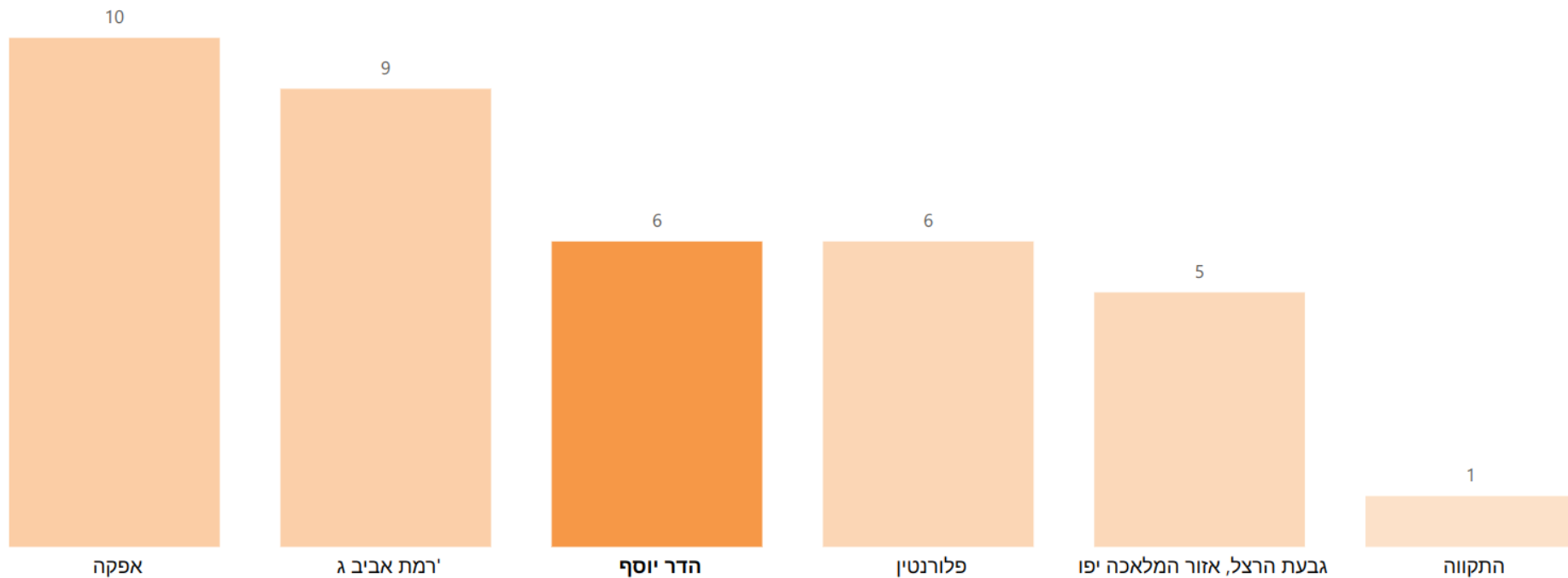
6%

שהגיעו לישראל החל משנת 1990 ואילך (אחוז מהאוכלוסייה)



המדד החברתי-כלכלי (או סוציו-אקונומי) של האוכלוסייה ביחידה גאוגרפית מסוימת מבטא שילוב תכונות בסיסיות של האוכלוסייה באותה יחידה - דמוגרפיה, השכלה וחינוך, תעסוקה ורמת חיים המדד מחולק ל-10 אשכולות (או רמות) - אשכול 1, מציין את הרמה הנמוכה ביותר ו-10 מציין את הרמה הגבוהה ביותר.

מדד חברתי כלכלי לפי שכונה



משפחה עם 4 ילדים

הערך שמחצית האוכלוסייה של היחידה הגאוגרפית נמצאת בגיל מעליו ומחצית האוכלוסייה נמצאת בגיל מתחתיו משתנה זה חושב על פי הגילים הבודדים

4.9%	97	40	י'רמת אביב ג
5.6%	105	42	אפקה
2.7%	77	37	הדר יוסף
4.4%	37	34	גבעת הרצל, אזור המלאכה יפו
2.7%	13	33	פלורנטין
9.8%	65	40	התקווה

בעלי תואר אקדמי

▲ אחוז בני 54-27 בעלי תואר אקדמי ראשון, שני או שלישי, מתוך בני 54-27

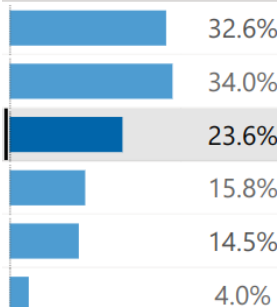
ממוצע שנות לימוד

▲ סך כל שנות הלימוד של בני 25-54, חלקי סך בני 25-54 (גילי העבודה העיקריים). בחישוב נכללות שנות הלימוד התקניות (בהתאם לתעודה) במוסדות לימוד מכל הדרגים (מבית ספר ועד לימודים אקדמיים), בארץ ובחוץ-לארץ

71.0%	15	'רמת אביב ג
72.4%	15	אפקה
56.5%	14	הדר יוסף
46.4%	13	גבעת הרצל, אזור המלאכה יפו
49.5%	14	פלורנטין
15.3%	11	התקווה

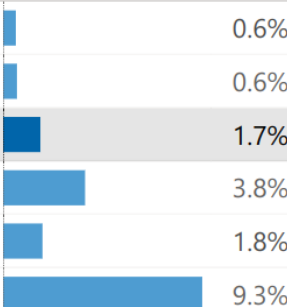
בעלי הכנסה פעמיים מעל השכר הממוצע

אחוז בעלי הכנסה מעבודה שכירה ו/או עצמאית בשנה יוטר מפעמיים השכר הממוצע (לשנת 2017: 9,388 ש"ח לחודש בשנה), מתוך סך בעלי הכנסה מעבודה



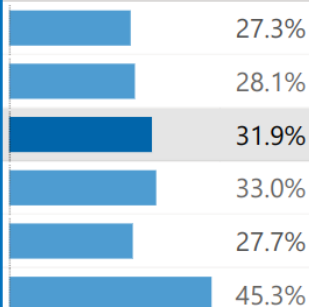
מקבלי הבטחת והשלמת הכנסה

מתוך בני 20 ומעלה - אחוז מקבלי גמלה להבטחת הכנסה מהמוסד לביטוח לאומי ומהמשרד לשירותי דת (באמצעות משרד החינוך), כולל השלמת הכנסה בזו"ש, מתוך סך בני 20 ומעלה בשנה



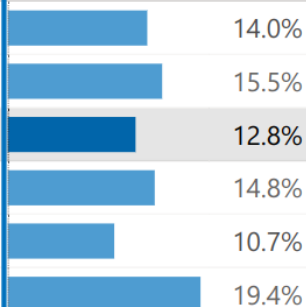
בעלי הכנסה מתחת לשכר מינימום

אחוז בעלי הכנסה מעבודה שכירה ו/או עצמאית בשנה מתחת לשכר המינימום (לשנת 2017: 5,025 ש"ח לחודש עבודה), מתוך סך בעלי הכנסה מעבודה



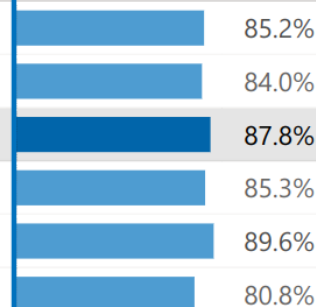
נשים ללא הכנסה

אחוז נשים שאין להן הכנסה מעבודה בשנה, מתוך סך הנשים בנות 25-54 (גילי העבודה העיקריים)



בעלי הכנסה מעבודה

אחוז בני 25-54 בעלי הכנסה מעבודה שכירה ו/או עצמאית בשנה, מתוך בני 25-54 (גילי העבודה העיקריים)



רמת אביב ג

אפקה

הדר יוסף

גבעת הרצל, אזור המלאכה יפו

פלורנטין

התקווה

גובה אגרת רישוי

סה"כ אגרה משולמת עבור כלי רכב פרטיים ומשאיות עד 3.5 טונות בבעלות פרטית של תושבי היחידה הגאוגרפית בשנה (על פי התקנות של משרד המשפטים), בתוספת זקיפת האגרה עבור רכב בשימוש (לפי נתוני רשות המסים), מחולק במספר כלי הרכב

ממוצע ימי שהייה בחו"ל

סה"כ ימי שהייה בחו"ל של בני שנתיים ומעלה בשנה, מחולק במספר התושבים בני שנתיים ומעלה ביחידה הגאוגרפית. בספירת ימי שהייה בחו"ל נכללו יציאות דרך אוויר ו/או ים לתקופה של 3 ימים עד 3 חודשים

ממוצע כלי רכב ל-100 תושבים

סה"כ כלי רכב פרטיים ומשאיות עד 3.5 טונות בבעלות פרטית וסה"כ זקיפת שימוש ברכב לפי נתוני רשות המסים, מחולק במספר בני 17 ומעלה ביחידה הגאוגרפית בשנה

הכנסה ממוצעת

סך הכנסה מעבודה שכירה ו/או עצמאית בשנה (לפי נתוני מס הכנסה), סך הגמלאות הניתנות על ידי המוסד לביטוח לאומי, הבטחת הכנסה מהמשרד לשירותי דת (באמצעות משרד החינוך) וסך תגמולים לנכי צה"ל ולמשפחות שכולות הניתנים על ידי משרד הביטחון בשנה, מחולק ב-12 חודשי עבודה ובמספר התושבים ביחידה הגאוגרפית

1,614	19	70	12,351	רמת אביב ג
1,807	22	75	15,894	אפקה
1,360	13	56	9,315	הדר יוסף
1,333	19	44	8,522	גבעת הרצל, אזור המלאכה יפו
1,215	19	39	9,566	פלורנטיין
1,267	6	30	5,214	התקווה



שכונות

תת-רבעים

רבעים

שנה

הדר-יוסף

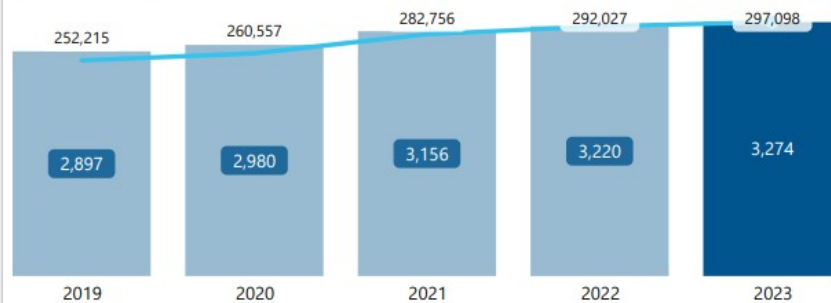
All

All

2023

יחידות מגורים ושטח לאורך השנים באזור הנבחר

● שטח ● יחידות מגורים



90.74

גודל ממוצע יח' מגורים במ"ר

297,098

שטח יחידות מגורים במ"ר

3,274

יחידות מגורים

יחידות דיור, לפי שכונה וסוג

● עסקים ● מגורים



כמות יחידות

יחידות דיור, לפי רובע וסוג

● עסקים ● מגורים



כמות יחידות

יחידות שלא למגורים ושטח לאורך השנים באזור הנבחר

● שטח ● יחידות שלא למגורים





טווח גילים

All

שכונות

הדר-יוסף

תת-רבעים

All

רבעים

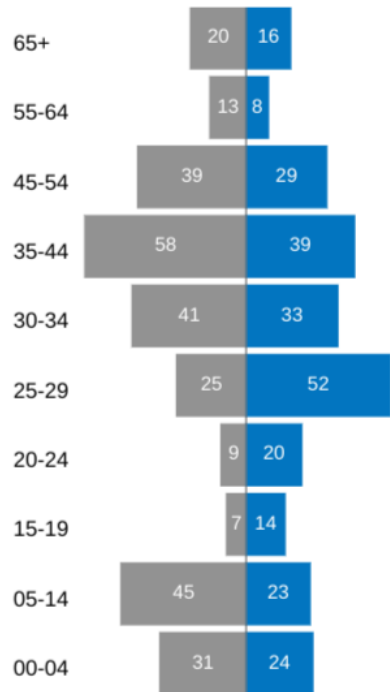
All

שנה

2022

מאזן הגירה בין יישובים: -30

הגירה בין יישובים לפי גיל



נכנסים ● יוצאים ●

יוצאים מהעיר ליישובים
אחרים

288

אחוז יוצאים מהעיר ליישובים
אחרים

3%

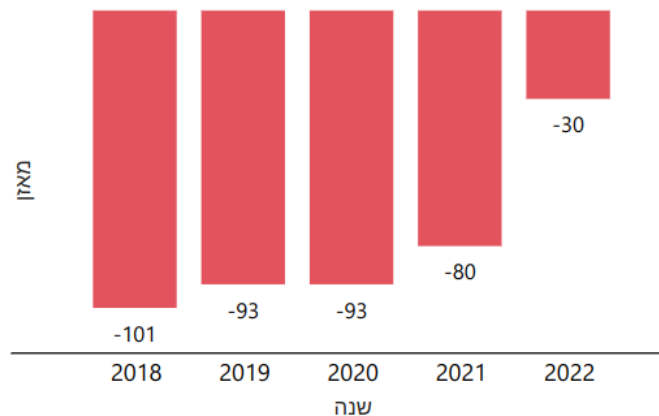
נכנסים לעיר מיישובים
אחרים

258

אחוז נכנסים לעיר
מיישובים אחרים

3%

מאזן הגירה בין יישובים לאורך השנים



מאזן הגירה בתוך היישוב: 225

יוצאים מהאזור אל אזורים
אחרים בעיר

429

אחוז יוצאים מהאזור אל
אזורים אחרים בעיר

5%

נכנסים לאזור מאזורים
אחרים בעיר

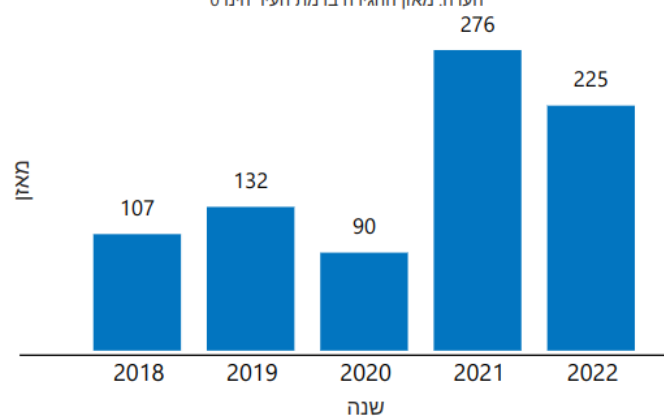
654

אחוז נכנסים לאזור מאזורים
אחרים בעיר

8%

מאזן הגירה בתוך היישוב לאורך השנים

הערה: מאזן ההגירה ברמת העיר הינו 0

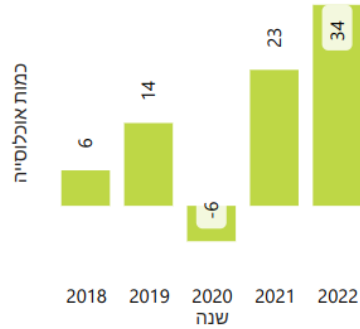




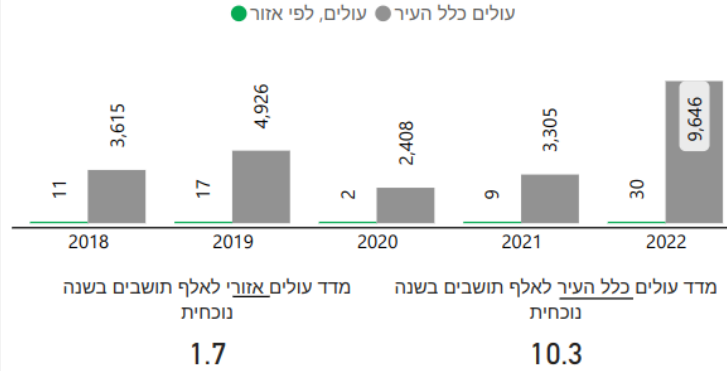
רבעים תת-רבעים שכונות

הדר-יוסף All All

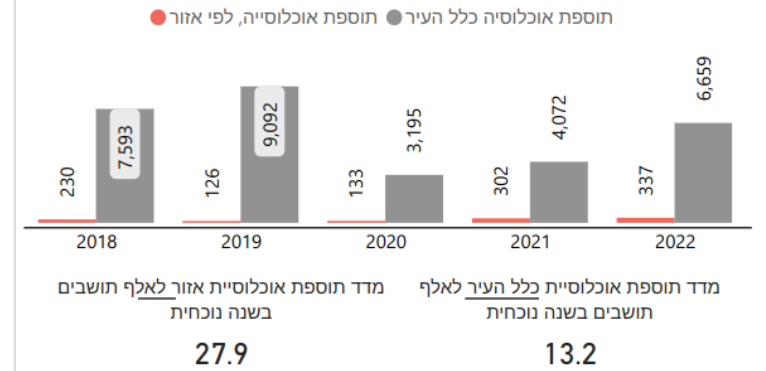
הגירה בינלאומית



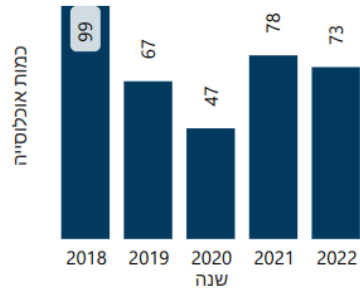
עולים, לפי שנים



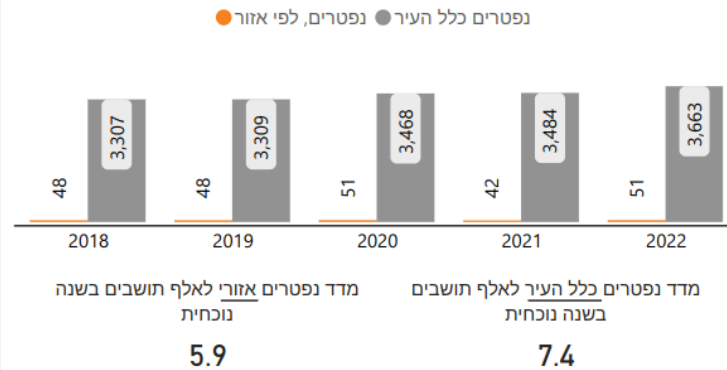
תוספת אוכלוסייה, לפי שנים



ריבוי טבעי



נפטרים, לפי שנים



לידות, לפי שנים

