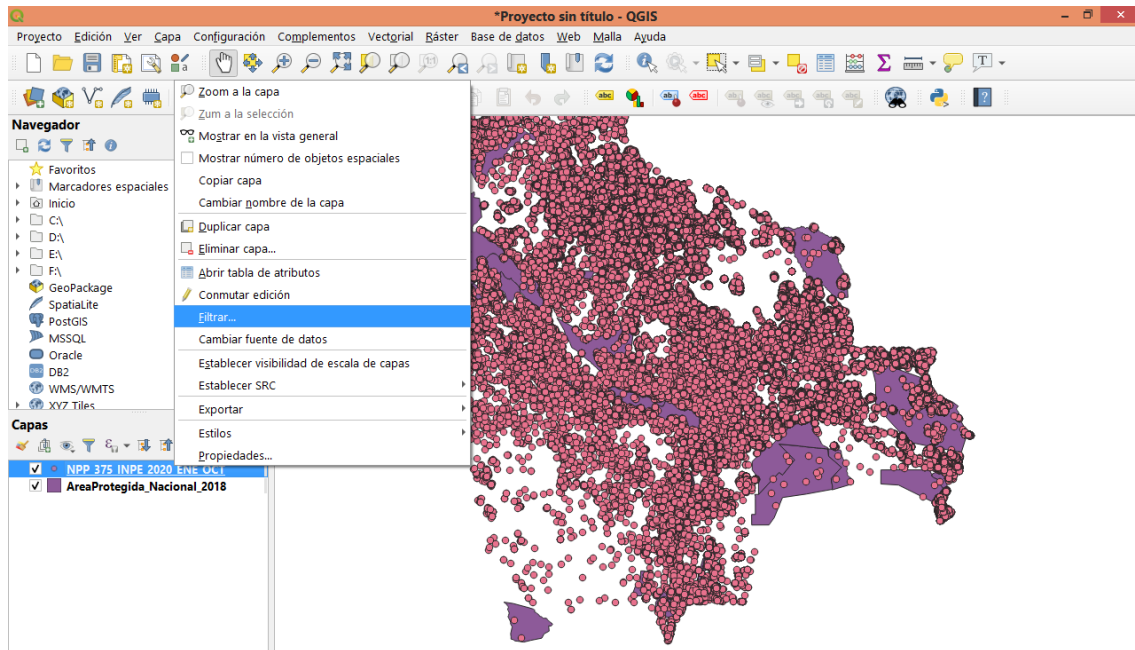
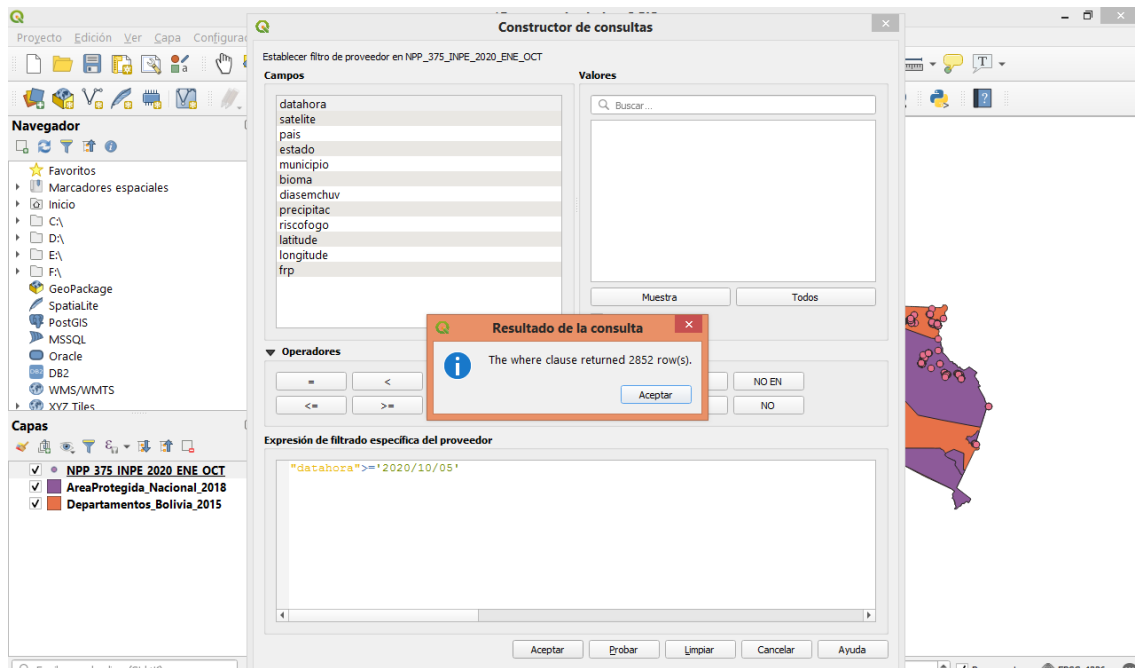


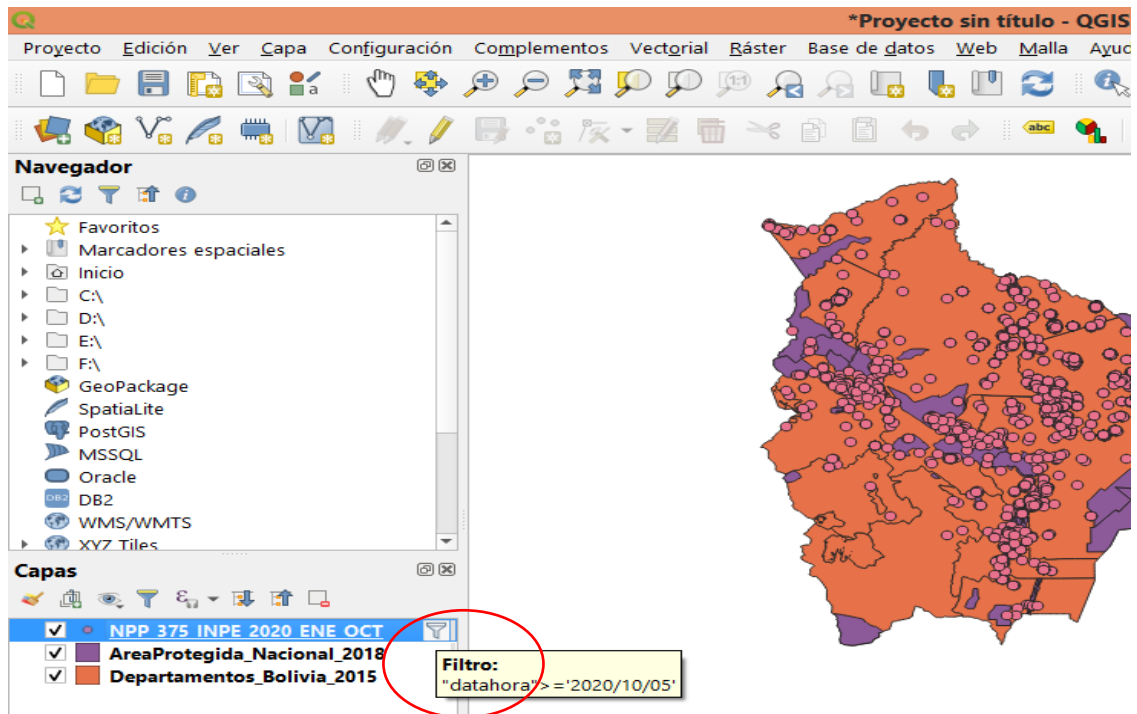
PRACTICA 12 : Selección por localización

- 1) Descargar las tres capas que están junto con la práctica: focos de calor, áreas protegidas, y departamentos de Bolivia
- 2) La capa de focos de calor contiene muchísimos datos de distintas fechas. Vamos a proceder a filtrar datos del 5 de octubre de 2020 en adelante, para lo cual sobre la capa de focos de calor, presionar botón derecho y filtrar



Filtrando los datos obtenemos 2852 focos de calor en todo el país (filtrado de acuerdo a la fecha)





3)

- A. Seleccionar y Exportar a una capa nueva todas las áreas protegidas que tienen focos de calor
- B. Seleccionar todas las áreas protegidas que no tienen focos de calor
- C. Seleccionar y exportar a una nueva capa los focos de calor que se encuentran en las áreas protegidas isiboro securé y carrasco.

Presentación de la tarea: Para cada inciso mostrar capturas de pantallas de la configuración de la selección y del resultado de la selección. Formato pdf