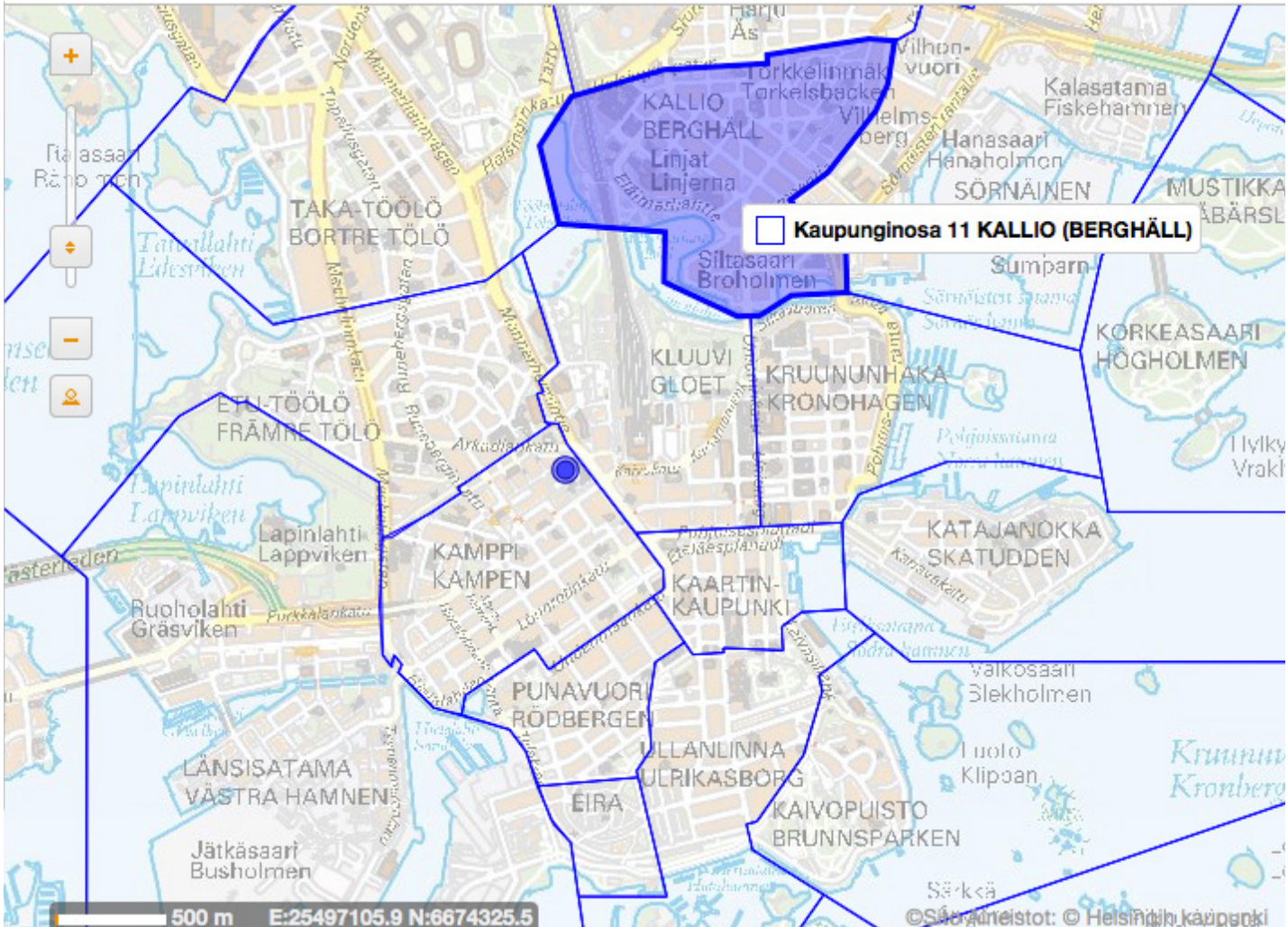


# KENEN KAUPUNKI?




katso Kalliolaisten kaupunki 2050

## ♥ Kaupunginosat

- ALPPIHARJU
- ALUEMERI
- EIRA
- ETU-TÖÖLÖ
- HAAGA
- HERMANNI
- HERTTONIEMI
- KAARELA
- KAARTINKAUPUNKI
- KAIVOPUISTO
- KALLIO
- KAMPPI
- KARHUSAARI
- KATAJANOKKA
- KLUUVI
- KONALA
- KOSKELA
- KRUUNUNHAKA
- KULOSAARI
- KUMPULA
- KṼNPYLṽN
- LAAJASALO
- LAAKSO
- LAUTTASAARI
- LṽNSISATAMA
- MALMI
- MEILAHTI
- MELLUNKYLṽN
- MUNKKINIEMI
- MUSTIKKAMAA-KORKEASAARI
- OULUNKYLṽN
- PAKILA
- PASILA
- PITṽNJṽNNMṽNKI
- PUKINMṽNKI
- PUNAVUORI
- RUSKEASUO
- SALMENKALLIO
- SANTAHAMINA
- SUOMENLINNA
- SUURMETSṽN
- SUUTARILA
- SṽñRNṽNINEN
- TAKA-TṽñṽñLṽñ
- TALOSAARI
- TAMMISALO
- TAPANINKYLṽN
- TOUKOLA
- TUOMARINKYLṽN
- ULKOSAARET
- ULLANLINNA
- ULTUNA
- VALLILA
- VANHAKAUPUNKI
- VARTIOKYLṽN
- VARTIOSAARI
- VIIKKI
- VILLINKI
- VUOSAARI

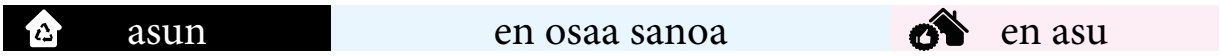


# KENEN KAUPUNKI?



## Kalliolaisten kaupunki 2050

5 vuoden päästä



Elämäntilanne, asumismuoto



Tärkein kulkumuoto



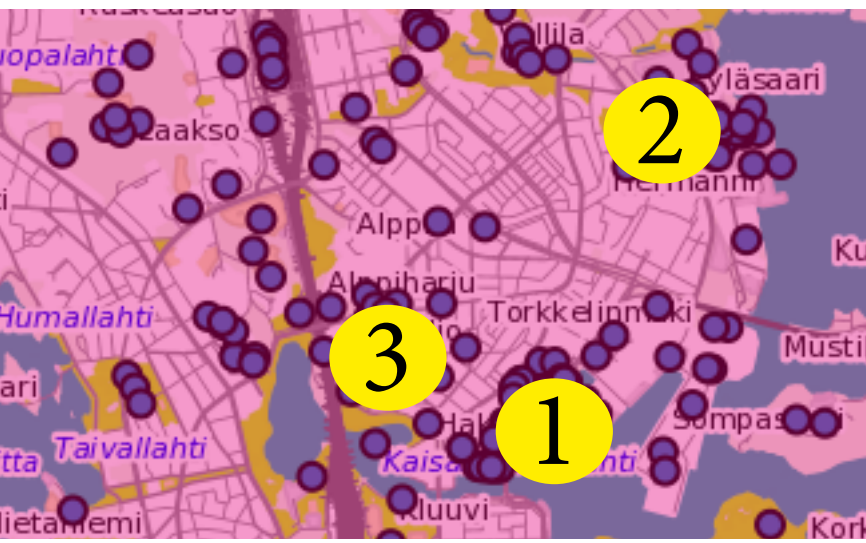
## Asuminen

Rakennetaan Kallioon lisää



Lisää asuinrakentamista

Rakennettava alue, ei tärkeä virkistyskäytössä

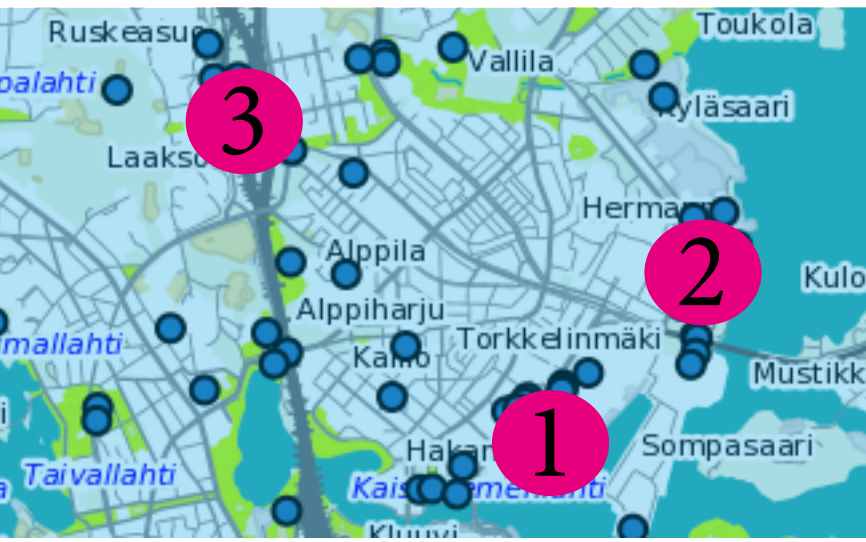


1. Hakaniemi
2. Kallio
3. Alppiharju

## Palvelut & työpaikat

Toimistoja, palveluita tai liiketiloja

Enemmän kivijalkakauppoja

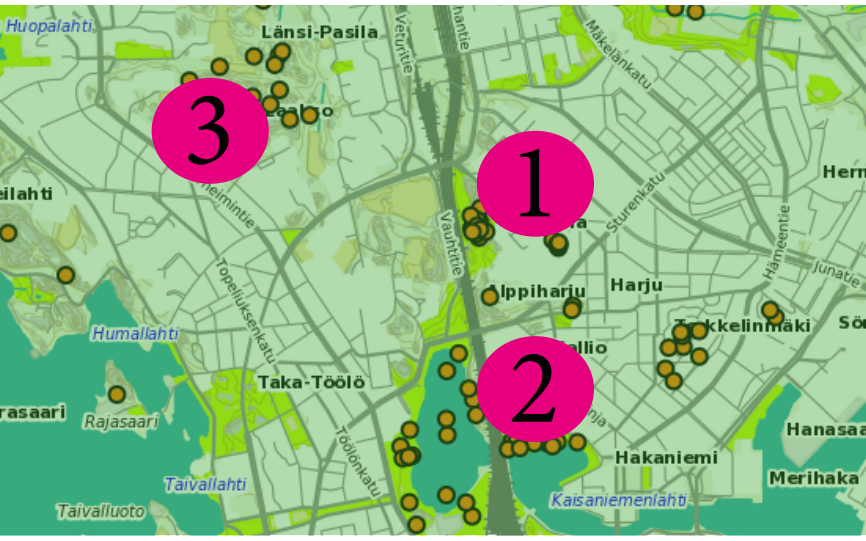


1. Hakaniemi
2. Hermanni
3. Pasila

## Virkistys

ainutlaatuista kaupunkiluontoa

Virkistyspaikka, kaipaa kohennusta

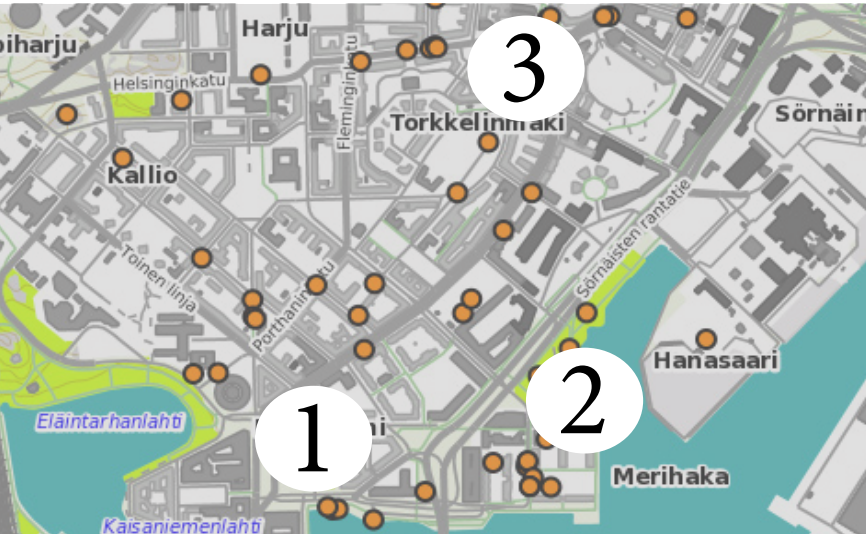


1. Alppila
2. Töölönlahti
3. Länsi-Pasila

## Ankeus

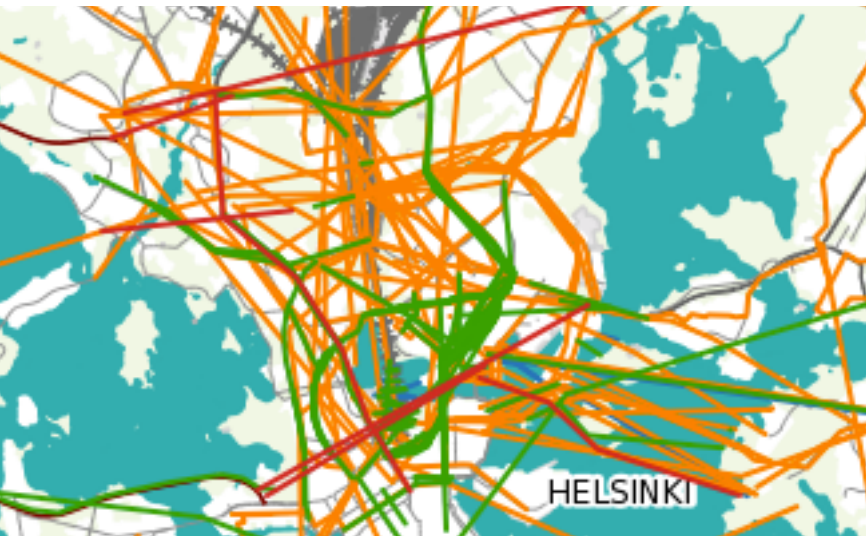
Ankeaa ympäristöä

Huonosti hoidettu / epämääräinen alue



1. Hakaniemi
2. Merihaka
3. Harju

## Yhteydet



-  Kävely
-  Pyöräily
-  Autoilu
-  Julkinen