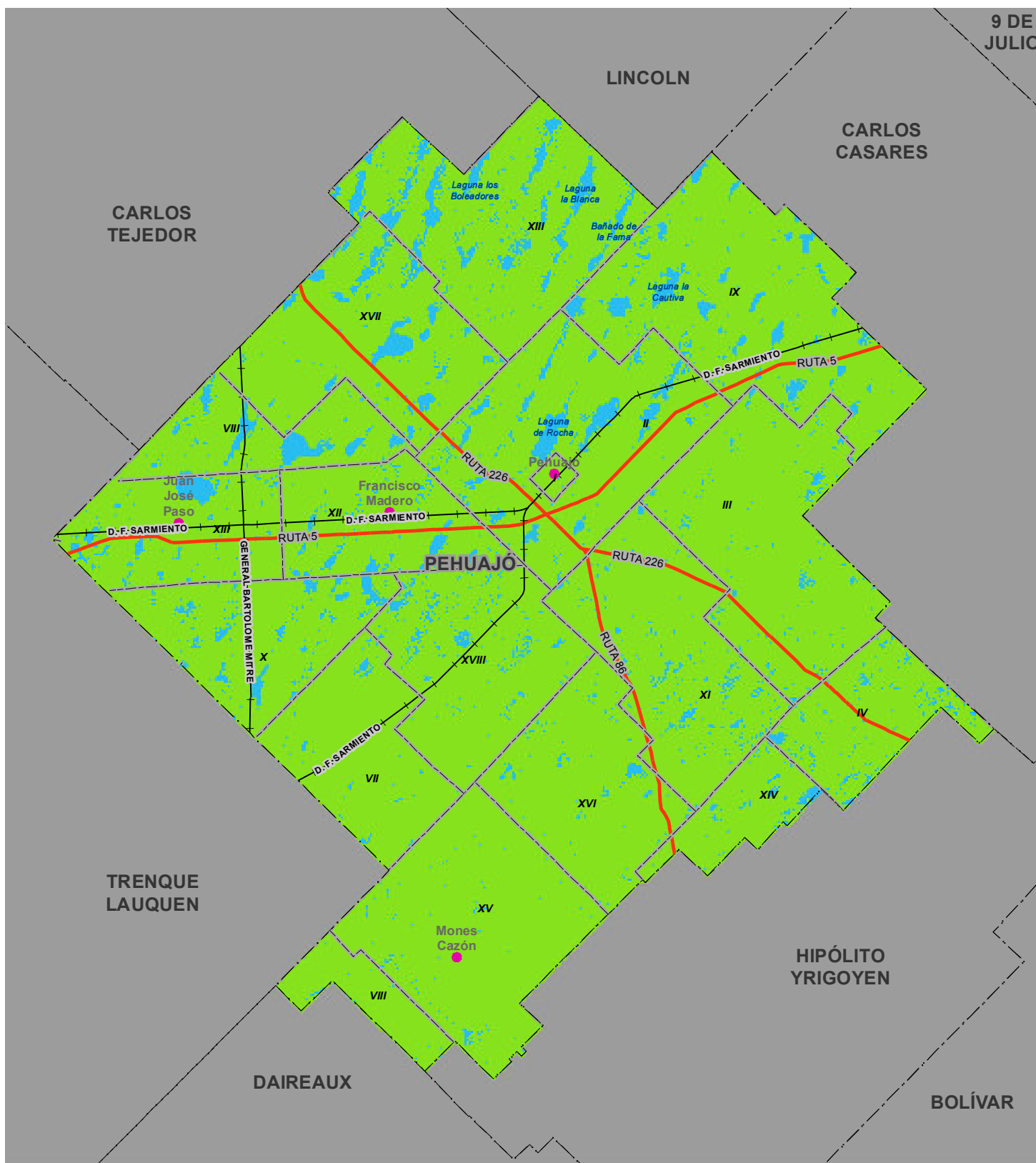






9 DE JULIO



Sup.del Partido (en Has.): 453.189  
Cubierta Hídrica (en Has.): 31.014  
Porcentaje de Cubierta Hídrica: 6,84

Datos elaborados a partir de imagenes del satélite Landsat 8

**CUBIERTA HÍDRICA SUPERFICIAL**  
Situación al mes de Febrero de 2016

 Sin afectación  
 Agua Superficial

**PEHUAJÓ**