

De routes voor de AVLS nieuwjaars wandeling 2016 zijn opgenomen met GPS. Hierdoor kan iedereen met behulp van zijn telefoon de route lopen.

Voor android volgt een beschrijving hoe deze opgenomen routes kunnen worden gebruikt als begeleiding op de wandeling.

Op android word hiervoor de applicatie “Track Navigator” gebruikt. Deze kan gpx bestanden lezen. Dit zijn bestanden waarin met gps de routes zijn beschreven.

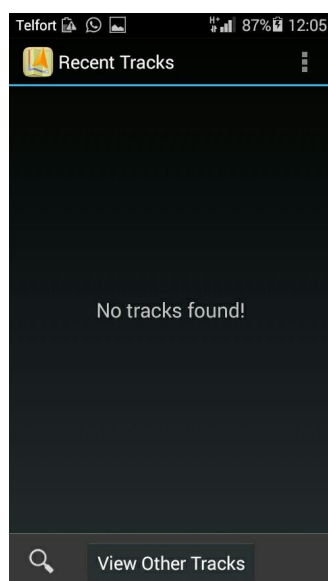
De android app is te verkrijgen in de app store: [Track Navigator op de Google App Store](#)

Vervolgens zijn er 2 bestanden die men kan gebruiken om de route te lopen, namelijk 6891\_Rozendaal\_Avls\_2016\_puppy.gpx voor de korte (puppy) wandeling en 6891\_Rozendaal\_Avls\_2016.gpx voor de lange wandeling. Deze zijn toegevoegd aan de email. Exporteerd deze bestanden uit de mail en zet deze op je telefoon.

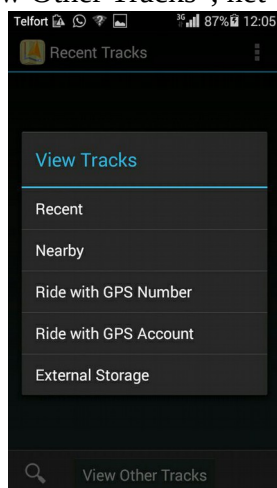
De start plaats is tevens ook de parkeerplaats bij de Rozendaalse hei.

Als men de app Track Navigator geïnstalleerd heeft kan men op de volgende manier een route laden:

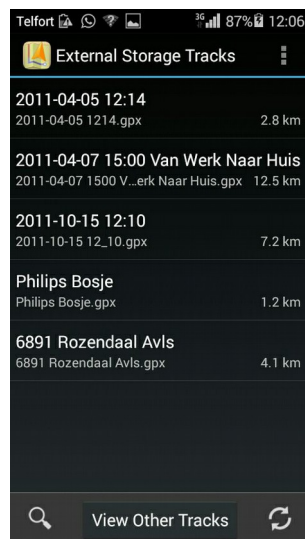
Stap 1, start de app. Het volgende scherm wordt dan getoond:



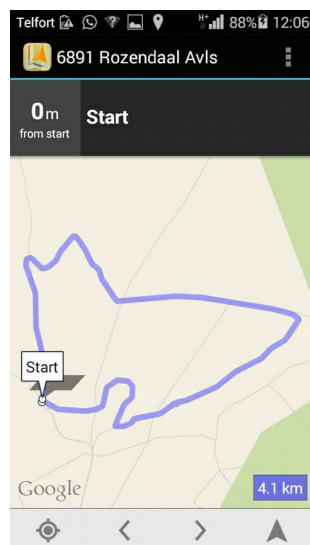
Klik vervolgens op “View Other Tracks”, het volgende scherm wordt getoond:



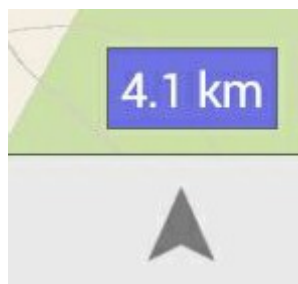
Selecteer vervolgens “External Storage” en wacht totdat de app het geheugen van de telefoon heeft doorzocht op gpx bestanden. Selecteer vervolgens het bestand dat je wil hebben. Bijvoorbeeld: 6891\_Rozendaal\_Avls\_2016.gpx



Het volgende scherm word dan getoond:



Klik vervolgens op “Start” en vervolgens op het pijltje. De navigatie word nu gestart.



Veel plezier.