
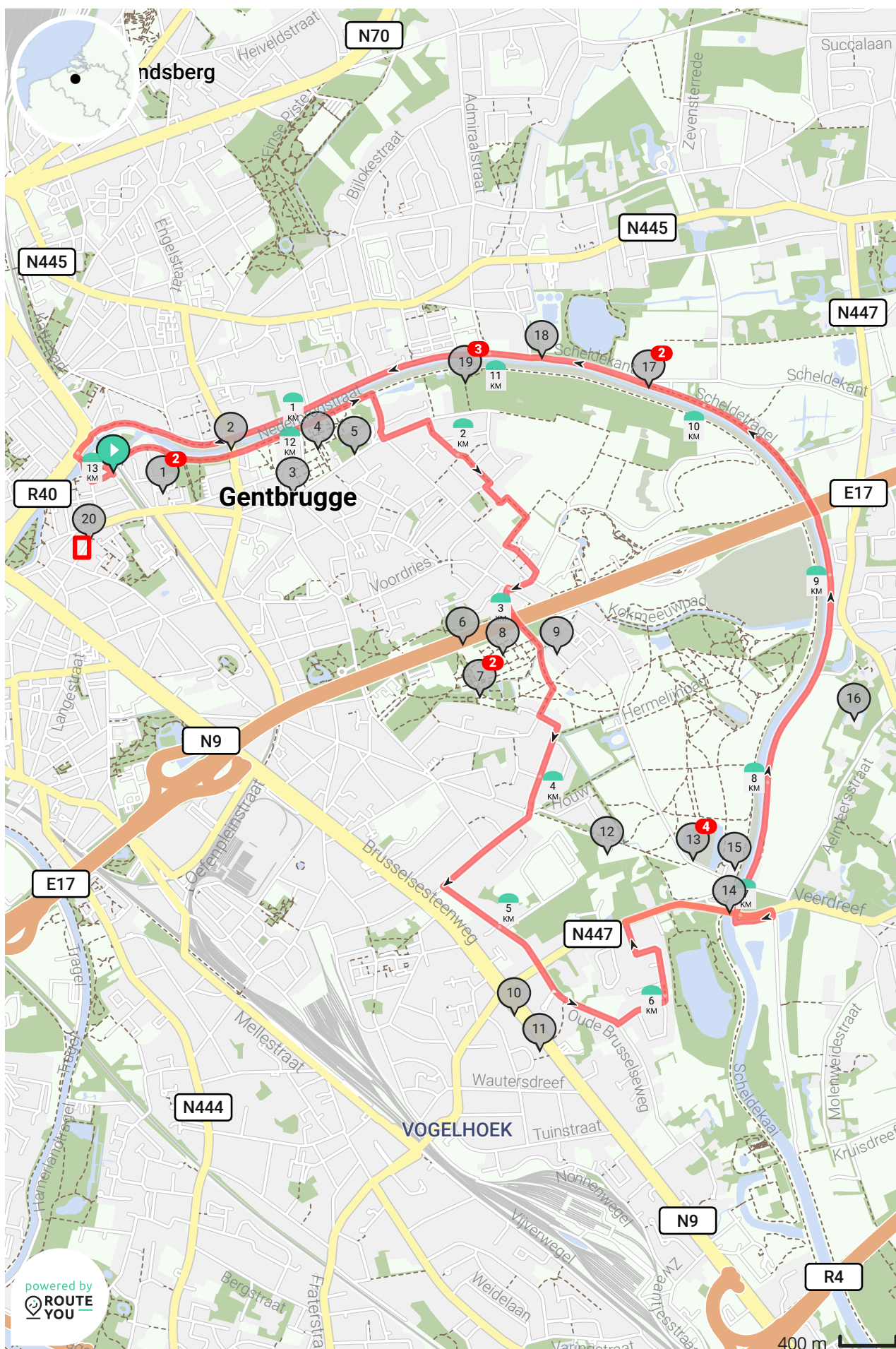


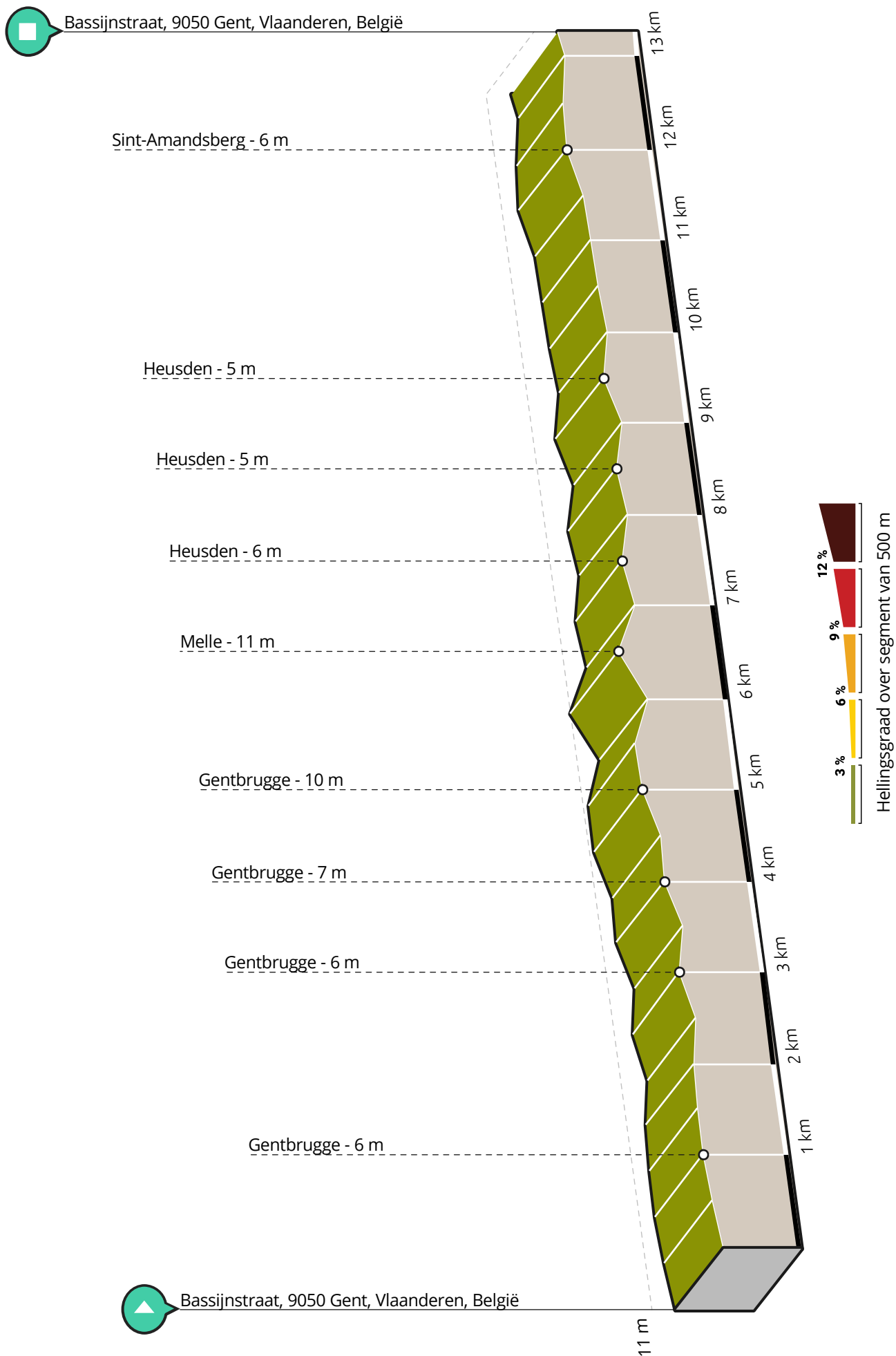


RouteYou Demo





map data: © OpenStreetMap Contributors; Cartography: © RouteYou





-  Lengte: 13.3 km
-  Stijging: 40 m
-  Moeilijkheidsgraad: 5/10
-  Bassijnstraat, 9050 Gent, Vlaanderen, België
-  Bassijnstraat, 9050 Gent, Vlaanderen, België



Voormalige Arbedfabriek



- Afstand langs route: 0.32 km

De voormalige Arbedfabriek had heel wat succesvolle producten die in binnen- en buitenland verkocht werden. Hier werden gelaste matten van staaldraad op maat gemaakt. Die werden in de bouwindustrie gebruikt. Heel wat sociale woningen in Nederland zijn gezet met de gelaste matten van hier. Ook in de Liefkenshoektunnel werden gewapende netten gebruikt die hier gemaakt zijn. Door die kant-en-klare netten kon men veel sneller bouwen, eerder dan de staalstaven ter plaatse te vlechten.



Afbeelding 1: Voormalige Arbedfabriek (Bron: *Openstreetmap*)



Bedrijvencentrum De Punt



- Afstand langs route: 0.46 km



Afbeelding 2: Bedrijvencentrum De Punt

Dit is de plaats waar vroeger de Puntfabriek stond. Deze werd zo genoemd omdat men hier puntjes aan stalen kabels maakte en afknipte tot spijkers. Daarvoor hadden ze hier een uniek en gepatenteerd procedé ontwikkeld. De productie was volautomatische en hun succesvol product werd

uitgevoerd over de gehele wereld. Op zijn hoogtepunt werkten hier meer dan 2000 werknemers. Van meer dan 20 km ver kwamen mensen naar hier om te werken. Van deze arbeiders moets ook hun dorst gelest worden en deze buurt kende tientallen cafés. Daar blijven er nu slechts een handvol van over.

In 1993 ging het metaalverwerkend bedrijf Trefi-Arbed failliet omdat er sinds een aantal jaren niet meer verder geïnvesteerd werd. De buurt verkommerde en trok krakers en drugdealers aan. Er werden hier zelfs tal van moorden gepleegd.

De firma Sovape van projectontwikkelaar Luc Van Pelt kocht de vijftien hectaren op en gaf de start aan een nieuwe ontwikkeling als industrie-terrein. Nu bevinden zich hier tal van nieuwe bedrijven en organisaties en is dit een nieuwe groeipool in de stad Gent.



Gentbruggebrug

2 - Afstand langs route: 0.74 km



Afbeelding 3: Gentbruggebrug (Bron: Stad Gent)

Gentbruggebrug is een verwezenlijking van Edmond Block, een leerlooier uit Ledeberg. Deze industrieel die in de politiek stapte liet zich meteen opmerken door zijn inzet voor een brug over de Schelde, die Gentbrugge met de overige randgemeenten zou verbinden. De katholieken namen dit voorstel echter niet ter harte en vreesden dat 'Block met zijn brug het krapuul van St-Amandsberg, Oostakker en Destelbergen naar Gentbrugge' zou brengen.



Sint-Simon en Judaskerk van Gentbrugge

3 - Afstand langs route: 1.0 km

De kerk van Gentbrugge is de Sint-Simon en Judaskerk. Het is omringd door een uitgestrekt kerkhof aan de Schelde.

Het zal je opvallen dat dit een uitzonderlijk grote kerk is. Dit is niet toevallig. Bij de heropbouw van de kerk aan het eind van de 19de eeuw (de voormalige kerk werd gesloopt in 1868) was dit gebied een sterke industriepool aan het worden. En industrie brengt tal van arbeiders met zich mee. In die tijd was er een zware strijd tussen het socialisme en de Kerk. Deze kerk moest het opkomende socialisme weerstand bieden.



Kerkhof van Gentbrugge

4 - Afstand langs route: 1.18 km



Afbeelding 4: Kerkhof van Gentbrugge

Hier is ook de laatste rustplaats van Napoleon De Pauw. Dit is de meester-gast van Lieven Bauwens, de man van die het design van de weefmachine ging stelen in Engeland en deze naar Gent bracht. Volgens een bron uit die tijd zou hij de zoon zijn van een incestueuze verhouding van Lieven Bauwens en diens eigen zuster.

Bron: <http://www.grafzerkje.be/pages/RONDLEIDING/GENTBRUGGE06.html>



Kasteel de Oude Kluis

5 - Afstand langs route: 1.65 km

Het Kasteel de Oude Kluis is een kasteel in de Belgische deelgemeente Gentbrugge aan de Gentbruggekoeter, oorspronkelijk een burcht die hoogstwaarschijnlijk in de 12e eeuw werd gebouwd en mogelijk nog eerder. In 1165 werd op het domein



Afbeelding 5: Kasteel de Oude Kluis (Bron: *Paul Hermans*)

een burchtkapel opgericht. Sommige historici zien deze burchtkapel als verklaring voor de naam die deze voormalige gemeente kreeg.

Een document uit het laatste kwart van de 14e eeuw levert het bewijs dat op dit domein ook een kluizenarij aanwezig was. Vanaf 1501 deed ze dienst als pastorie omdat ze niet meer door kluizenars werd bewoond. Het domein is ook terug te vinden op een plan van de hand van Jacob van Deventer dat wordt bewaard in de Nationale Bibliotheek van Madrid. Hierop is een bouwwerk in twee delen te zien met de burcht met kapel en kluizenarij waar anno 2011 een vijver ligt.



Viaduct van Gentbrugge



- Afstand langs route: 3.19 km



Afbeelding 6: Viaduct van Gentbrugge

Het viaduct van Gentbrugge biedt een enorme overdekte ruimte. Deze wordt dan ook gebruikt als parkeerplaats en soms ook door zigeuners om wat beschutting te hebben tegen het slechte weer.



Blote voetenpad



- Afstand langs route: 3.25 km



Afbeelding 7: Blote voetenpad

Probeer eens iets anders! Het blotevoetenpad bijvoorbeeld!



Volkstuinen De Meersen



- Afstand langs route: 3.27 km



Afbeelding 8: Volkstuinen De Meersen

In het Volkstuinencomplex De Meersen kan je een van de 123 tuintjes huren van ongeveer 2 are. Ooit werden deze aangeboden om de families van Gent die geen tuintje hadden de optie te geven om hun eigen groenten te telen. Elk tuintje zou voldoende zijn om 4 personen te voorzien van groenten.



Fiets- en wandelpad



- Afstand langs route: 3.27 km



Afbeelding 9: Fiets- en wandelpad (Bron: *Pascal Brackman*)

Dit fiets- en wandelpad leidt je naar de Gentbrugse Meersen.



Selemo B&B



- Afstand langs route: 3.45 km



Afbeelding 10: Selemo B&B

Selemo B&B is een splinternieuwe B&B in een pasgebouwd passiefhuis. We bieden 2 gastenkamers aan, Baobab en Protea. Beide kamers werden geïnspireerd door Zuid-Afrika. Elke kamer heeft een eigen ingang via terras met tuinmeubilair en BBQ. Baobab ademt de sfeer van de savanne. Bruintinten, brocante en een hemelbed spelen de hoofdrol. Protea weerspiegelt de Westkaap. Hier worden donkere meubels gecombineerd met bordeauxtinten. Beide kamers hebben een badkamer in de stijl van de kamer met een regendouche, een wasbak en een toilet. Op de kamer vindt u een koelkast, een microgolf, een waterkoker en een koffiezetapparaat evenals bestek, borden en glazen en natuurlijk ook alle benodigdheden voor een geslaagde BBQ! Er is een parking, weg van de straat en het openbaar vervoer naar de stad is net om de hoek. Selemo betekent 'zomer' en dat is wat we onze gasten willen bieden: elke dag een beetje zomer...!



Villa



- Afstand langs route: 5.24 km

Voormalig bloemisterijbedrijf met opvallende villa gebouwd in eclectische stijl met art-nouveau inslag. Enkelhuis van twee en een halve bouwlaag en drie traveeën, onder tentdak (leien), uit begin 20ste eeuw.



Afbeelding 11: Villa (Bron: Van Acker, Pascal, 25-03-2015, ©Pascal Van Acker)

Roodgeschilderde bakstenen lijstgevels met gewitte, omlopende platte horizontale banden die tevens de bogen van de muuropeningen sterk markeren. Voornamelijk rondboogvensters met veelal bewaard decoratief houtwerk. Uitspringend deurrisaliet verhoogd met een torengeliding onder spits leiendak met ijzeren vorstkam. Breed uitspringend vensterrisaliet van de linker zijgevel eindigend op een punttop: de dakoverstek met windbord rust op uitgesneden houten schoren. Eveneens verzorgd houtwerk met art-nouveauvormgeving voor het balkon, de voordeur en voor de portiek met beglaasd dak tegen de zijgevel. Achterin de tuin gelegen werkmanswoning met aangebouwde watertoren. Serres gesloopt.



Villa des Palmiers



- Afstand langs route: 5.34 km

Voormalige bloemistenwoning, oorspronkelijk zogenaamd "Villa des Palmiers" (volgens gevelopschrift), ten tijde van de inventarisatie bezigheidshome voor volwassen mentaal gehandicapten zogenaamd "Sparrenhove". Opgefriste bak- en natuurstenen villa met eclectische en neorenaissance inslag, uit begin 20ste eeuw. Naar verluidt vroeger met buitenspiegel voorzien van het jaartal 1910. Onderkelderd dubbelhuis van twee bouwlagen op schuin oplopende sokkel van hard- en breuksteen, onder een afgeknot tentdak (pannen). Woning met monumentaal karakter door de twee brede, uitspringende vensterrisalieten met uitgewerkte punttop: schouderstukken met



Afbeelding 12: Villa des Palmiers (Bron: Van Acker, Pascal, 25-03-2015, ©Pascal Van Acker)

siervaausbekroning aan de voorgevelzijde, met afrollende voluten voor de zijgevel en voorts bekroond door een topstuk. Markante vierkante hoektoren overgaand in een achtkantige torengeliding onder een koepeldak met dakkapelletjes en een slanke lantaarn eindigend op een windwijzer. Gevels gedecoreerd met sierankers, verdiepte borstweringen en diverse booglijsten. Teras onder een gerenoveerd beglaasd afdak tegen de voorgevel met toegangstrap naar de hoofdtoegang.



Ecologische loads

12

- Afstand langs route: 6.38 km



Afbeelding 13: Ecologische loads

De ecologische loads is een initiatief van Natuurpunt en Natuur & Landschapszorg VZW. Een architecturaal staaltje van ecologisch vernuft.



Vredesbos

13

- Afstand langs route: 6.68 km



Afbeelding 14: Vredesbos

Het Vredesbos mag nu dan nog niet sterk op een bos lijken, maar dat is wel de bedoeling binnekort. Dit wordt een kasteelbos dat de drevenstructuur gebruikt als basis.

Het Vredesbos maakt deel uit van het natuurgebied (of groenpool) de Gentbrugse meersen.

De eerste boom werd hier geplant in november 2008 door drie burgemeesters; één uit Hiroshima, één uit Volgograd (Rusland) en één van Gent (Daniel Termont).



Geboortebos

13

- Afstand langs route: 6.7 km



Afbeelding 15: Geboortebos (Bron: Stad Gent)

De centrale boszone, gelegen tussen de Rietgracht en de Schelde, is een uitgestrekt geboortebos. Het aanplanten van het geboortebos gebeurt telkens in de Week van het Bos. Het aanplanten gebeurde telkens met de ouders die het voorbije jaar een kind

kregen in Gent. In 2009 werden de eerste bomen van het geboortebos aangeplant. Het geboortebos drukt uit dat de Gentse kinderen een gezonde en goede toekomst moeten krijgen. Een geboortebos is dan ook een ideaal geboortegeschenk voor de nieuwe Gentenaartjes.



Koningsdonkstraat



- Afstand langs route: 6.77 km



Afbeelding 16: Koningsdonkstraat

De Koningsdonkstraat is nog een traditionele kasseiweg. Een stukje Parijs-Roubaix in Gentbrugge. De Koningsdonkstraat leidde je naar het veer (nu verdwenen) over de Schelde. Aan het eind van de Koningsdonkstraat zie je nog het prachtige gebouw waar nu een restaurant is en waar je kan uitkijken over de Schelde, op de plaats waar het veer was.

Toen het veer nog actief was, was de Koningsdonkstraat een belangrijke verbindingsweg tussen Heusden en Gentbrugge.



Gentbrugse Meersen



- Afstand langs route: 6.8 km

Wist je dat de Gentbrugse Meersen de overleden zanger Luc De Vos na aan het hart lagen. Hij kwam hier dan ook regelmatig een wandeling maken. De familie vroeg om geen bloemen te schenken op de begrafenis van de frontman van Gorki maar vrijblijvende een bijdrage te storten op rekening van Natuurpunt vzw. Je kan dit nog steeds doen om de doelstellingen en de "meme" van Luc De Vos te



Afbeelding 17: Gentbrugse Meersen (Bron: Michel Vuijsteke)

supporteren en verder te laten leven (klik door op de link Meer info).



Heusdenbaan



- Afstand langs route: 6.94 km



Afbeelding 18: Heusdenbaan

Gevaarlijk en technisch moeilijk punt om te skeeleren! Niet voor beginners.



De Scheldehoeve



- Afstand langs route: 7.54 km

Zogenaamd "De Scheldehoeve". Hoeve met losse bestanddelen ingeplant naast de Schelde-oever en bereikbaar via een grintpad naast nummer 73.



Afbeelding 19: De Scheldehoeve (Bron: *Van Acker, Pascal*, 25-03-2015, ©*Pascal Van Acker*)

Boerenerf met centraal gelegen naar het zuiden georiënteerd boerenhuis en boomgaard ten zuidwesten. Woning van één bouwlaag en zeven traveeën, onder zadeldak (Vlaamse pannen), opklimmend tot de 18de eeuw maar aangepast in de 20ste eeuw. Verankerde en gewitte bakstenen boerenwoning op gepikte plint. Rechthoekige vensters met luiken op hardstenen lekdrempel en vernieuwd houtwerk. Lagere deur met sporen van de oudere omlijsting, onder meer van de gebogen en geprofileerde druiplijst met sluitsteen en rechte uiteinden. In de rechter zijpuntgevel: twee smalle, rechthoekige omlijste vensters met luiken en een getoogd zoldervenster. Pomp naast de steekboogdeur in de achtergevel. Rechts kelder en opkamer verlicht door smalle muurgaten. Ten zuiden gewitte bakstenen dwarsschuur met stallen onder pannen zadeldak. Ten noorden bakstenen wagenhuis met aanleunende loods en alleenstaand vervallen bakhuisje.



Kasteel Ocket



- Afstand langs route: 8.35 km



Afbeelding 20: Kasteel Ocket (Bron: *Vlaamse Gemeenschap*, 22-09-1992, ©*Vlaamse Gemeenschap*)

Voormalig "Kasteel Ocket". Waarschijnlijk gaat het om het vroeger leen van Grooten Hoek dat in oorsprong

minstens opklimt tot de 15de eeuw. Op een kaart van P.J. Benthuis van 1725 afgebeeld als een bebouwde site met walgracht naast de Schelde. Volgens archiefstukken was Jan Saij van Heusden circa 1767 "belast met een partije genaemt den grieten hoeck met de mote ende huys van playsance ..." en behoorde hetzelfde "huys van plaisance" nadien aan mevrouw de douairiere Maelcamp te Gent. In eerste kwart 19de eeuw van Maelcamp overgegaan in handen van de familie D'Hoop. Na de dood van F. D'Hoop in 1866 werd het kasteel eigendom van advocaat E. Delecourt, wiens erfgenamen het tot 1901 in hun bezit hielden. Nadien eigendom van Dutry en Ocket-Dutry.



Schippershuis



- Afstand langs route: 9.91 km

Zeer aangenaam, traditioneel Café en restaurant om iets te nuttigen tijdens je tocht!



Boerderij-herberg



- Afstand langs route: 9.93 km



Afbeelding 21: Boerderij-herberg (Bron: *Vlaamse Gemeenschap*, 17-09-1987, ©*Vlaamse Gemeenschap*)

Voormalige boerderij-herberg, heden café vanouds zogenaamd "In het Schippershuis". Gebouwd aanvang jaren 1880 achter de Scheldedijk met trekweg, na het rechtekken van de Scheldebochten. In het landschap gemarkeerd door enkele knotwilgen. Gerenoveerd huis van één bouwlaag met schilddak (Vlaamse pannen). Verankerde bakstenen voorgevel van twee traveeën en linker zijgevel van

vier traveeën met verwijderde gevelberaping. Getoogde muuropeningen in vlakke gewitte bepleisterde omlijstingen en met vernieuwd houtwerk. Deur tussen twee vensters in de voorgevel; lange spiegel met geschilderde cafénaam erboven.



Opname Vlaanderen Vakantieland

18

- Afstand langs route: 10.5 km



Afbeelding 22: Opname Vlaanderen Vakantieland (Bron: RouteYou)

Hier werden de opnames gemaakt voor Vlaanderen Vakantieland met Robin Vissenaekens.



Bocht van Luc De Vos

19

- Afstand langs route: 10.89 km



Afbeelding 23: Bocht van Luc De Vos (Bron: Stampmedia - Wikipedia)

Dit plekje is gekend als de bocht van Luc De Vos. De overleden zanger Luc De Vos kwam hier regelmatig wandelen en genoot zoals zovelen van de Scheldemeersen.



insectenhotel

19

- Afstand langs route: 10.9 km

Dit bouwwerk vol met gaatjes is een insectenhotel. Dit soort speciaal geconstrueerde



Afbeelding 24: insectenhotel

insectenschuilplaats dient vaak zowel een ecologisch als een milieueducatief doel. Insectenhôtels zijn er meestal op gericht insecten te laten overwinteren. Hiervan maken met name lieveheersbeestjes en vlinders gebruik, naast solitaire bijen en solitaire wespen. Telers van groenten en fruit plaatsen soms een insectenmuur om bestuivers aan te trekken.



Mooiste Bankje van de Scheldemeersen

19

- Afstand langs route: 10.9 km



Afbeelding 25: Mooiste Bankje van de Scheldemeersen

Dit is wel een van de mooiste zitbankjes die je kan aantreffen in de Scheldemeersen van Gentbrugge. Een ideale plek om je boterhammetjes op te eten. Of gewoon van de stilte en het uitzicht te genieten. Met dank aan mijn werkbuurvrouw die me dit plekje leerde kennen.



Van Houttestraat

20

- Afstand langs route: 13.16 km

Gentbrugge heeft vooral bekendheid verworven door de bloemenkweek.

In 1835 vestigde de Westvlaamse plant- en tuinbouwkundige Lodewijk Van Houtte uit Ieper, zich



Afbeelding 26: Van Houttestraat

te Gentbrugge. Later werd hij burgemeester van Gent. Zijn standbeeld is te zien in de Louis Van Houttestraat.

Vind de route op RouteYou:

Bekijk op mobiel



&roqkgi