



DIRECCIÓN DE CATASTRO  
SUBDIRECCIÓN TÉCNICA  
JEFATURA DE FEUTOS

DATOS GENERALES

NO. CAT.:	41-1894
FOLIO:	528356
CALLE:	114
NUMERO:	555 INTERIOR
FRACC.:	PIEDRA NORTE
LOCALIDAD:	MERIDA
MUNICIPIO:	MERIDA
USO:	SOLAR
CLASE:	URBANO
SERVICIO:	2829811

SIMBOLOGIA

908	NUMERO DE PREDIO
41-1934	NUMERO CATASTRAL
①	NO. CONSECUTIVO

NOTA: ESTE PLANO CORRESPONDE A LA ASIGNACIÓN DE NOMENCLATURA EN PLANOS DE FRACCIONAMIENTO DE ACUERDO AL OFICIO NUM. DCU/P-00024662524 DE FECHA 21 DE AGOSTO 2024 Y NO CORRESPONDE A LA AUTORIZACIÓN PARA LOTIFICACIÓN, POR LO QUE DEBERÁ CUMPLIR CON LO ESTABLECIDO EN LA LEY Y EL REGLAMENTO DE LA LEY DE DESARROLLO INMOBILIARIOS DEL ESTADO DE YUCATÁN Y EL REGLAMENTO DEL CATASTRO DEL MUNICIPIO DE MERIDA

OBSERVACIONES

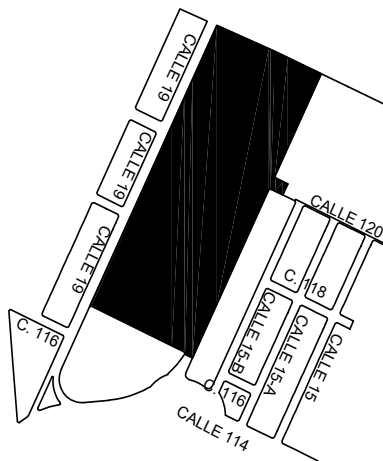
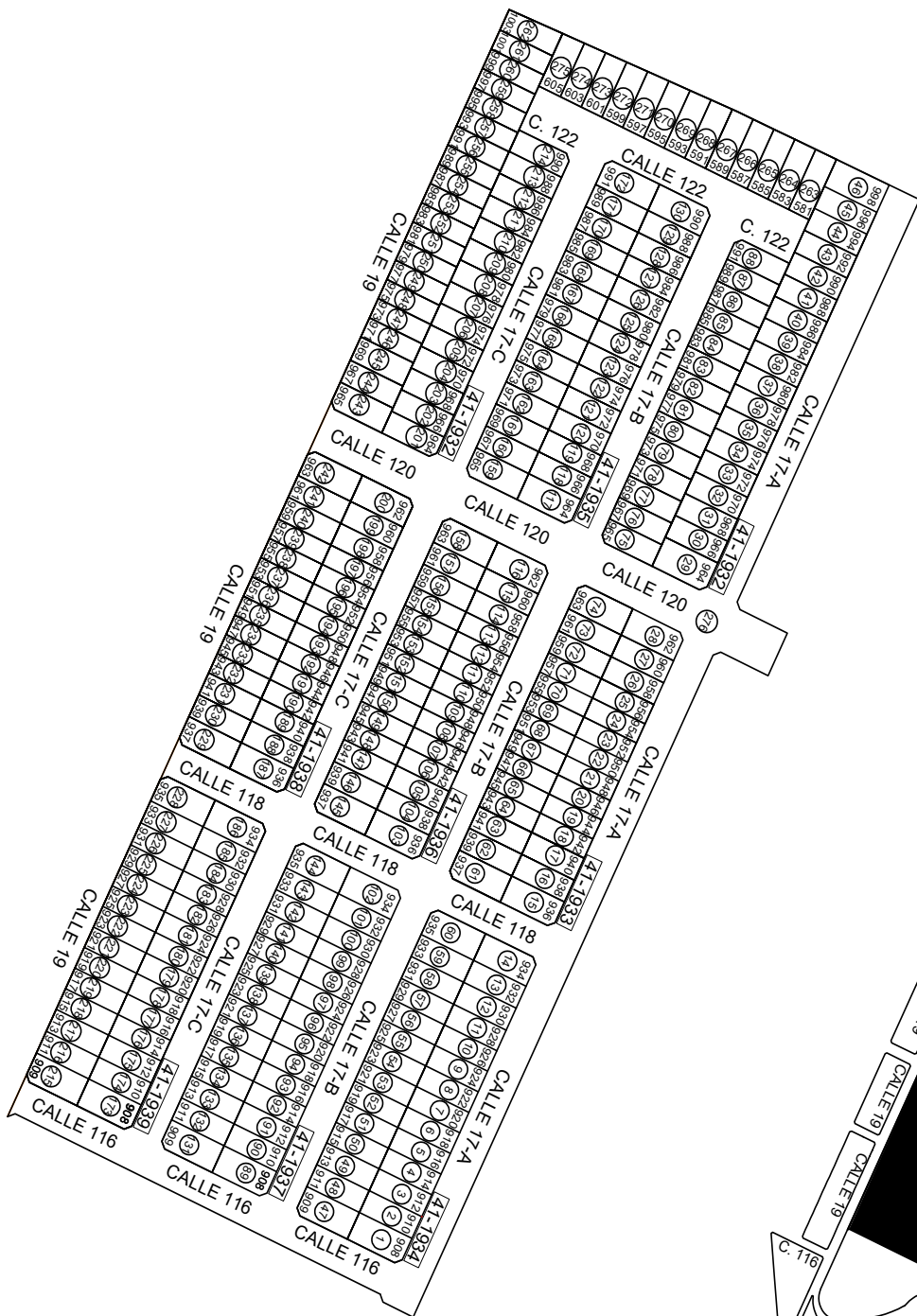
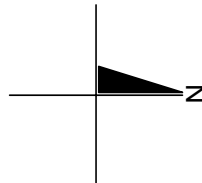
SE DEBERÁ DE REALIZAR EL CAMBIO DE NOMENCLATURA DEL PREDIO OBJETO DE ESTA ASIGNACIÓN DE NOMENCLATURA

ELABORÓ: LIC. MIGUEL ANGEL NEGRON MARTINEZ

REVISÓ: C.P. JOSE ANTONIO GAMBOA VALLADO

NOMENCLATURA RESULTANTE

NO. CAT.:	41-1834
FOLIO:	528356
CALLE:	17A
NUMERO:	908
FRACC.:	PIEDRA NORTE
LOCALIDAD:	MERIDA
MUNICIPIO:	MERIDA
USO:	SOLAR
CLASE:	URBANO





MUNICIPIO DE MÉRIDA YUCATÁN  
[www.merida.gob.mx](http://www.merida.gob.mx)



El presente acto administrativo ha sido firmado mediante el uso de la Firma Electrónica avanzada, amparada por un certificado vigente a la fecha de su emisión, y es válido, con fundamento en lo dispuesto en los artículos 1, 7, y 12 de la Ley de Firma Electrónica Avanzada; artículo 12 del Reglamento de la Ley de Firma Electrónica Avanzada y el artículo 4 inciso A) fracción IV del Reglamento de Actos y Procedimientos Administrativos del Municipio de Mérida.

**UUID: 666F3D5B-F50F-47CD-80CC-B49E649F0328**

**<https://efirma.merida.gob.mx/valida/666F3D5B-F50F-47CD-80CC-B49E649F0328>**

---