




## Utilisation du fichier ZAPM\_FRANCE.zip sur l'application Android QField.

Lien sur le PlayStore

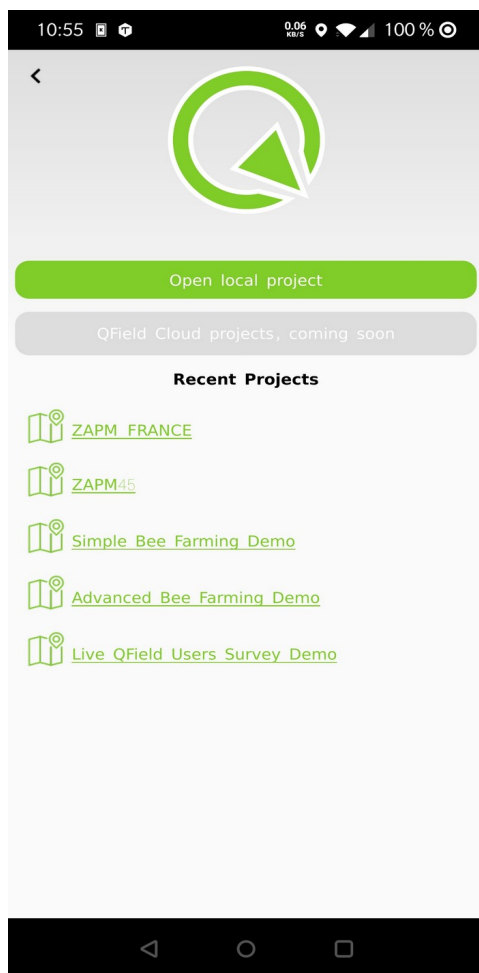


( <https://play.google.com/store/apps/details?id=ch.opengis.qfield&hl=fr> )

1, Charger et décompresser le fichier ZAPM\_FRANCE.ZIP dans un dossier local de votre smartphone ou tablette. Il doit contenir 2 fichiers. *Exemple* :


 ZAPM\_2020\_T1\_V4\_export.gpkg  
 ZAPM\_FRANCE.qgz

2. Sur l'écran d'accueil de l'application, cliquer sur 'Open local project', parcourir les dossiers locaux et choisir le fichier ZAPM\_FRANCE.qgz.



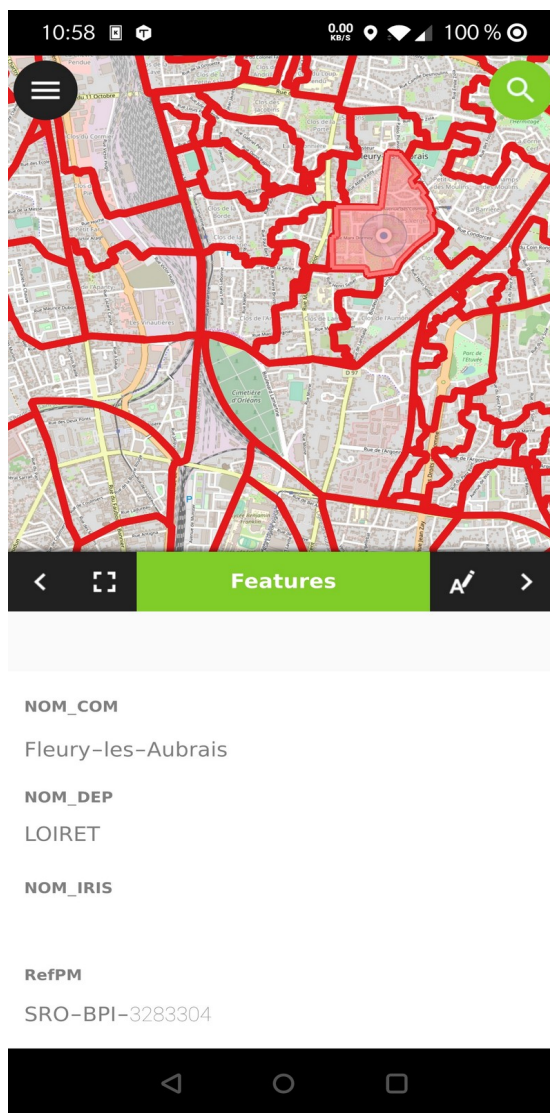
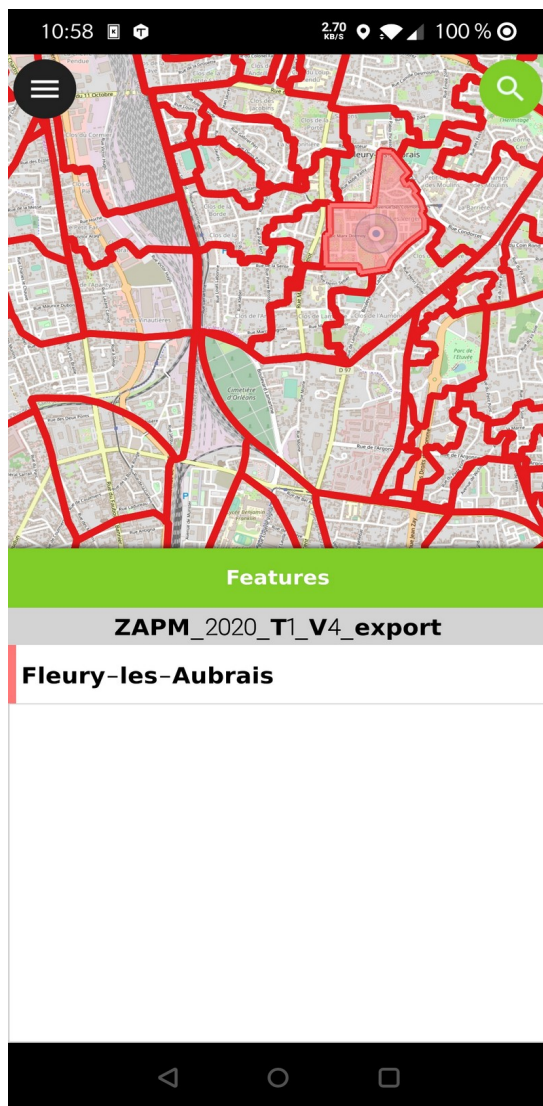
**Utilisation du fichier ZAPM\_FRANCE.zip sur l'application Android QField**

3, Le fichier est alors affiché (l’affichage se fait au bout de quelques secondes suivant les capacités du smartphone)



***Utilisation du fichier ZAPM\_FRANCE.zip sur l'application Android QField***

4, On peut alors zoomer et obtenir le détail d'une zone et son PM associé en cliquant sur le nom.



Références :

<https://twitter.com/u4y0u>

<https://github.com/u4y0u/ZAPM-FRANCE>

*Utilisation du fichier ZAPM\_FRANCE.zip sur l'application Android QField*