

Geocaching event

**KGB1**



GC9J7QT



**GEOCACHING**

# Welcome **KGB1**

## **Welkom/Welcome Geocachers,**

Namens de gehele **K**empense **G**eocaching **B**uddies heten we jullie van harte welkom op ons eerste MEGA event. Het is ons doel om er met jullie een geweldige dag van te maken!

On behalf of the **K**empense **G**eocaching **B**uddies, we have the honor to welcome you to our first MEGA event. Our goal is to have a fantastic day together with you.

Een warme “Dank u” voor de reviewers, in bijzonder HartenDame, FlameCarrier en treasureoverwatch die ons hebben bijgestaan met raad en daad! And a special thanks to HQ for the guidance and lackey Gia for supporting us in person!

The entire **KGB1** Organisation

## Inhoudsopgave/Table of Contents

Program	3
Map Soeverein	4
Map Geocaches Rondjes/Trails	5
Geocaches Rondjes/Trails	6-13
Geocaches Varia	14-17
Lab train invulblad/form	18
Friends of KGB	19

# Program

## KGB1

**GPX open**  
**10:30**



Hulp nodig/Need support?  
**+32 468 54 93 43**

- 10:00** Open
- 10:15** Adventure Labs & Puzzle Labs
- 10:15** Start Woodie Challenge
- 10:30** Eerste/First Labtrain
- 11:00** Ontmoet/Meet Signal the Frog
- 11:15** Reviewers@work Session 1
- 12:30** Dark Labs in Space Open
- 13:00** Ontmoet/Meet Signal
- 13:30** Woodie ruilen/exchange
- 14:00** Reviewers@work Session 2
- 15:00** Woodie Challenge Ceremony
- 15:15** Einde GPX Closes
- 16:00** Ontmoet/Meet Signal the Frog
- 16:30** Einde Tombola – Raffle Closes
- 17:00** Einde Adventure Labs Closes
- 17:00** Laatste/Last Labtrain
- 17:15** Live Tombola/Raffle
- 18:00** Bye Bye See You at the Party – GC8HKYB



# Map Soeverein KGB1



FOOD



PUZZLE LABS



## Lab cache series

- Train labs (1-20)
- Puzzle labs (1-10)
- Adventure labs (1-10)
- Dark labs in space (1-10)



CHILDREN'S  
JUNGLE TRACK



DARK LABS  
IN SPACE



INKOM  
ENTRANCE

KASSA  
Cash register



L&F



SHOPS

SOUP

WOODIE  
CHALLENGE



SIGNAL'S  
Corner



LOGTREE

Reviewer  
& Lackey




CAFE



D  
R  
I  
N  
K  
S



ADVENTURE LABS

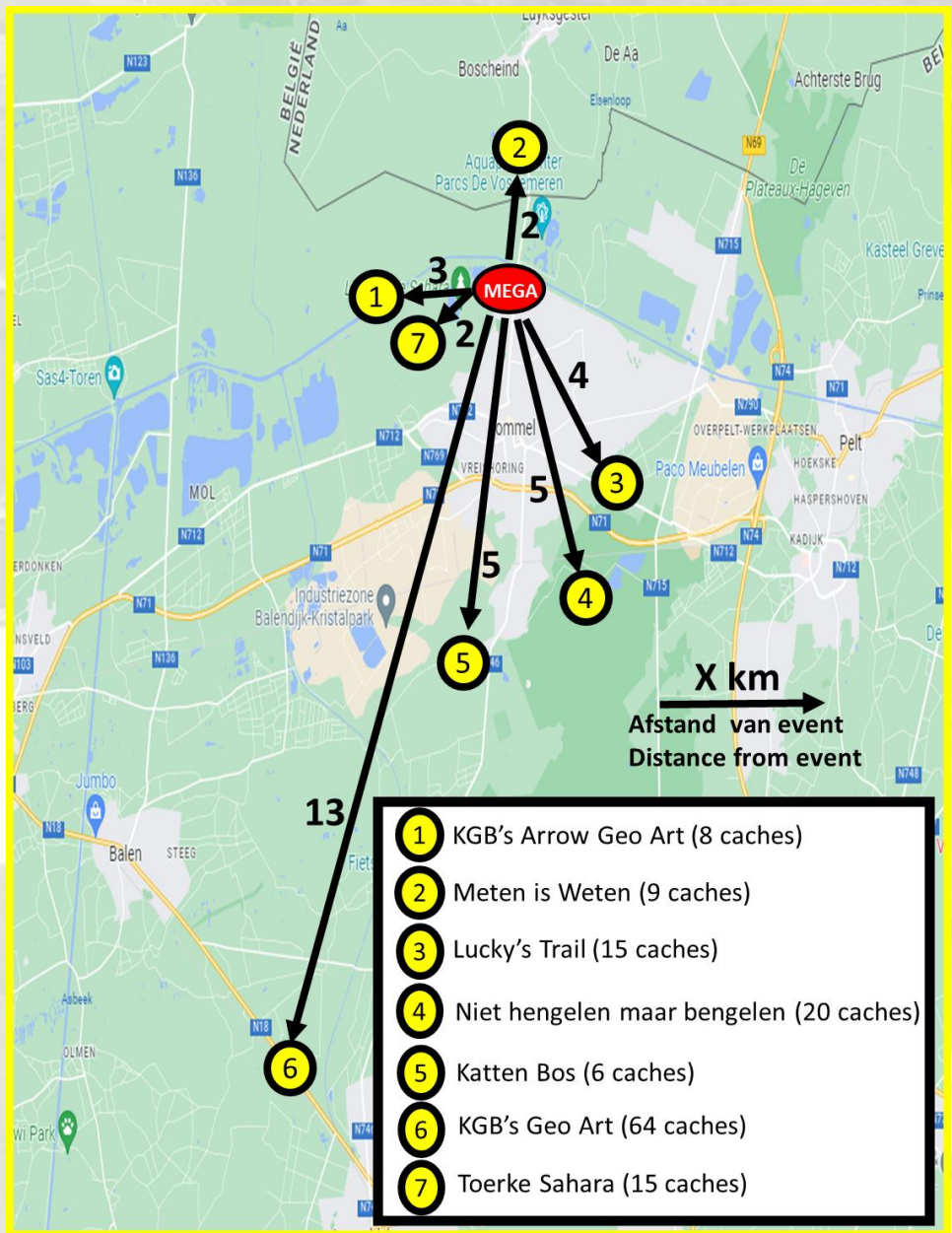


Tombola



REVIEWERS@WORK  
SESSIONS

# Map Geocaches – Rondjes/Trails



# Geocaches – Rondjes/Trails

## KGB1

### 1 KGB's Arrow Geo Art – 8 Mysteries

Elke "pijl cache" heeft een tooltje (laten zitten aub). Gebruik dit tool om de bonusformule op te lossen.

Each "arrow cache" has a tool (please leave them). Use this tool to solve the bonus formula.



<b>1. KGB's arrow</b> N51° 14.KKKKKKKK GGGGGGGG BBBB E005° 15.KKKKKKK GGG BBBB	<b>GC8XT6P</b> Size:Small D:1.0 T:1.5
<b>2. KGB's arrow</b> N51° 14 .KKKKKKKK GGGGGGGG E005° 15.KKKKKKKK GGGGGGG BBBB BBBB	<b>GC8XT71</b> Size:Small D:1.0 T:1.5
<b>3. KGB's arrow</b> N51° 14.KKKKKKKKK GGG B E005° 16. GG BBBB	<b>GC8XT74</b> Size:Small D:1.5 T:1.5
<b>4. KGB's arrow</b> N51° 14.KKKKKKKK GGGGGGG BBBB BBBB E005° 16.KK GGGGG BB	<b>GC8XT76</b> Size:Small D:1.0 T:1.5
<b>5. KGB's arrow</b> N51° 14.KKKKKKKK E005° 16.KKK GGGG BB	<b>GC8XT77</b> Size:Small D:1.0 T:1.5
<b>6. KGB's arrow</b> N51° 14.KKKKKKK GG BBBB E005° 16.KKKK G BBB	<b>GC8XT7B</b> Size:Small D:1.0 T:1.5
<b>7. KGB's arrow</b> N51° 14.KKKKKKK GGGG BBBB BBBB E005° 16.KK BBBB	<b>GC8XT7D</b> Size:Small D:1.0 T:1.5
<b>8. KGB's arrow BONUS</b> N 51° 14. A B C E005° 16. D E F	<b>GC8XT7J</b> Size:Small D:2.0 T:1.5

## 2 Meten is Weten – 8 Traditionals, 1 Mystery

Neem zeker je rolmeter mee!

Be sure to take your measuring tape!



<b>1. Meten is Weten</b> N 51° 15.884 E 005° 18.880	D/T: 2.5/2.0	<b>GC9Z1HG</b> Size: Small
<b>2. Meten is Weten</b> N 51° 15.859 E 005° 18.737	D/T: 2.5/2.0	<b>GC9Z1HN</b> Size: Small
<b>3. Meten is Weten</b> N 51° 15.851 E 005° 18.565	D/T: 2.5/2.0	<b>GC9Z1HQ</b> Size: Small
<b>4. Meten is Weten</b> N 51° 15.954 E 005° 18.563	D/T: 2.5/2.0	<b>GC9Z1HR</b> Size: Small
<b>5. Meten is Weten</b> N 51° 16.053 E 005° 18.559	D/T: 2.5/2.0	<b>GC9Z1HV</b> Size: Small
<b>6. Meten is Weten</b> N 51° 16.035 E 005° 18.374	D/T: 2.5/2.0	<b>GC9Z1HW</b> Size: Small
<b>7. Meten is Weten</b> N 51° 15.948 E 005° 18.316	D/T: 2.5/2.0	<b>GC9Z1HY</b> Size: Small
<b>8. Meten is Weten</b> N 51° 15.824 E 005° 18.245	D/T: 2.5/2.0	<b>GC9Z1HZ</b> Size: Small
<b>Bonus Meten is Weten</b> Meten is de Bonus Weten ... BONUSFORMULE : N 51° 15.ABC E005° 18.DEF		<b>GC9Z1J3</b> Size: Small D/T: 2.5/2.0





















### 3 Lucky's Trail – 12 Traditionals, 1 Multi, 1 Letterbox, 1 Mystery

Een goed rondje (4,4km) voor beginnende geocachers. Vergeet zeker je magneetstok niet.

A great trail (4,4km) for starting geocachers. Do not forget to bring your magnetic stick.

 <b>Lucky's Trail 1</b> WP1: N 51° 13.223 E 005° 20.635 WP2: N 51° 13.188 E 005° 20.776 Final: N51°13.0X E005°20.Y	D/T: 1.0/1.5	<b>GC9VN5F</b> Size: Micro
WP1: Count the number of vowels in the text with five words, number +1 = X WP2: Add up the 2 walking nodes on the wooden post + 446 = Y		
 <b>Lucky's Trail 2</b> N 51° 13.089 E 005° 20.721	D/T: 1.0/1.5	<b>GC9VNEQ</b> Size: Micro
 <b>Lucky's Trail 3</b> N 51° 13.048 E 005° 20.862	D/T: 1.0/1.5	<b>GC9VNF9</b> Size: Micro
 <b>Lucky's Trail 4</b> N 51° 13.017 E 005° 21.003	D/T: 1.0/1.5	<b>GC9VNG6</b> Size: Micro
 <b>Lucky's Trail 5</b> N 51° 12.993 E 005° 21.138	D/T: 1.0/1.5	<b>GC9VP1H</b> Size: Micro
 <b>Lucky's Trail 6</b> N 51° 12.960 E 005° 21.282	D/T: 1.0/1.5	<b>GC9VP92</b> Size: Regular
 <b>Lucky's Trail 7</b> N 51° 12.929 E 005° 21.427	D/T: 1.0/1.5	<b>GC9VPAP</b> Size: Micro
 <b>Lucky's Trail 8</b> N 51° 12.905 E 005° 21.574	D/T: 1.0/1.5	<b>GC9VPBB</b> Size: Micro
 <b>Lucky's Trail 9</b> N 51° 13.038 E 005° 21.584	D/T: 1.0/1.5	<b>GC9VPBT</b> Size: Micro
 <b>Lucky's Trail 10</b> N 51° 13.079 E 005° 21.451	D/T: 1.0/1.5	<b>GC9VPCC</b> Size: Micro
 <b>Lucky's Trail 11</b> N 51° 13.069 E 005° 21.306	D/T: 1.0/1.5	<b>GC9VPCK</b> Size: Micro
 <b>Lucky's Trail 12</b> N 51° 13.099 E 005° 21.170	D/T: 1.0/1.5	<b>GC9VPNM</b> Size: Micro
 <b>Lucky's Trail 13</b> N 51° 13.137 E 005° 20.995	D/T: 1.0/1.5	<b>GC9VPT9</b> Size: Micro
 <b>Lucky's Trail 14</b> N 51° 13.231 E 005° 20.672	D/T: 1.0/1.5	<b>GC9VPTJ</b> Size: Micro
 <b>Lucky's Trail Bonus</b> Bonuscoördinaten vind je onderweg Bonus coordinates can be found along the way		<b>GC9VPVW</b> Size: Large D/T: 2.0/1.5






#### 4 Niet Hengelen maar bengelen in Lommel – 18 Traditionals, 1 Letterbox, 1 Mystery

Rondje van 5.5km, neem zeker je hengel (of bengel) mee.

5.5km long trail, make sure to take your fishing pole.

🟢 <b>Niet hengelen maar bengelen 1</b> N 51° 12.621 E 005° 20.660	D/T: 2.0/3.0	<b>GC9VV60</b> Size: Small
🟢 <b>Niet hengelen maar bengelen 2</b> N 51° 12.658 E 005° 20.527	D/T: 2.0/3.0	<b>GC9VV66</b> Size: Small
🟢 <b>Niet hengelen maar bengelen 3</b> N 51° 12.651 E 005° 20.381	D/T: 2.0/3.0	<b>GC9VV6A</b> Size: Small
🟢 <b>Niet hengelen maar bengelen 4</b> N 51° 12.746 E 005° 20.420	D/T: 2.0/3.0	<b>GC9VV6Z</b> Size: Small
🟢 <b>Niet hengelen maar bengelen 5</b> N 51° 12.749 E 005° 20.599	D/T: 2.0/3.0	<b>GC9VVA7</b> Size: Small
🟢 <b>Niet hengelen maar bengelen 6</b> N 51° 12.772 E 005° 20.138	D/T: 2.0/3.0	<b>GC9VVAF</b> Size: Small
🟡 <b>Niet hengelen maar bengelen 7</b> N 51° 12.759 E 005° 20.000	D/T: 2.0/2.0	<b>GC9VVB0</b> Size: Regular
🟢 <b>Niet hengelen maar bengelen 8</b> N 51° 12.753 E 005° 19.855	D/T: 2.0/3.0	<b>GC9VVBH</b> Size: Small
🟢 <b>Niet hengelen maar bengelen 9</b> N 51° 12.749 E 005° 19.706	D/T: 2.0/3.0	<b>GC9VVC1</b> Size: Small
🟢 <b>Niet hengelen maar bengelen 10</b> N 51° 12.735 E 005° 19.564	D/T: 2.0/3.0	<b>GC9VVCD</b> Size: Small
🟢 <b>Niet hengelen maar bengelen 11</b> N 51° 12.835 E 005° 19.663	D/T: 2.0/3.0	<b>GC9VVCR</b> Size: Small
🟢 <b>Niet hengelen maar bengelen 12</b> N 51° 12.910 E 005° 19.748	D/T: 2.0/3.0	<b>GC9VVD3</b> Size: Small
🟢 <b>Niet hengelen maar bengelen 13</b> N 51° 12.958 E 005° 19.865	D/T: 2.0/3.0	<b>GC9WKX2</b> Size: Small
🟢 <b>Niet hengelen maar bengelen 14</b> N 51° 12.978 E 005° 20.002	D/T: 2.0/3.0	<b>GC9WKXD</b> Size: Small
🟢 <b>Niet hengelen maar bengelen 15</b> N 51° 13.034 E 005° 20.122	D/T: 2.0/3.0	<b>GC9WKXM</b> Size: Small
🟢 <b>Niet hengelen maar bengelen 16</b> N 51° 12.983 E 005° 20.241	D/T: 2.0/3.0	<b>GC9WKY4</b> Size: Small
🟢 <b>Niet hengelen maar bengelen 17</b> N 51° 12.944 E 005° 20.374	D/T: 2.0/3.0	<b>GC9WKYE</b> Size: Small

#### 4 Vervolg / Continued

 <b>Niet hengelen maar bengelen 18</b> N 51° 12.948 E 005° 20.515	D/T: 2.0/3.0	<b>GC9ZFFA</b> Size:Small
 <b>Niet hengelen maar bengelen 19</b> N 51° 12.866 E 005° 20.570	D/T: 2.0/3.0	<b>GC9ZFG1</b> Size:Small
 <b>Niet hengelen maar bengelen BONUS</b> Bonuscoördinaten vind je onderweg Bonus coordinates can be found along the way		<b>GC9ZFGQ</b> Size:Regular D/T: 2.0/3.0

#### 5 Kattenbos – 5 Traditionals, 1 Mystery







In het grote Katten Bos heerst er paniek. De jongste telg van de bende liep verloren toen hij speels achter een vlinder aan het jagen was. Help jij hem zoeken? Onderweg ga je de nodige aanwijzingen krijgen, dus maar snel op pad!

De final vind je op: N51° 11.ABC E05° 17.DEC

There is panic in “het grote Katten Bos” aka “Large forest of Cats”. The youngest got lost when he was chasing a butterfly. Can you help us find him? Along the way you will get the needed clues, so you better get started!.

The final can be found at: N51° 11.ABC E05° 17.DEC



 <b>KB1 Katten Bos 1</b> N 51° 11.933 E 005° 17.854	D/T: 1.5/2.0	<b>GC9Z23Z</b> Size:Small
 <b>KB1 Katten Bos 2</b> N51° 11.960 E005° 17.998	D/T: 1.5/1.5	<b>GC9Z24B</b> Size:Small
 <b>KB1 Katten Bos 3</b> N51° 11.875 E005° 17.966	D/T: 1.5/1.5	<b>GC9Z24G</b> Size:Small
 <b>KB1 Katten Bos 4</b> N 51° 11.752 E 005° 18.025	D/T: 1.5/1.5	<b>GC9Z24T</b> Size:Small
 <b>KB1 Katten Bos 5</b> N 51° 11.739 E 005° 17.836	D/T: 1.5/1.5	<b>GC9Z251</b> Size:Small
 <b>KB1 Katten Bos 6 Final</b> N51° 11.ABC E05° 17.DEC	D/T: 1.5/1.5	<b>GC9Z258</b> Size:Regular

## 6 Toerke Sahara – 14 Traditionals, 1 Mystery

Rondje van 3km door de prachtige Sahara  
3km long trail through the amazing Sahara

WP	GC	Size	D/T	Coordinates
TK1	GC9ZWWQ	Micro	1.5/1.5	N51° 14.043 E005° 17.310
TK2	GC9ZWWV	Micro	1.5/1.5	N51° 14.124 E005° 17.093
TK3	GC9ZWWY	Micro	1.5/1.5	N51° 14.180 E005° 16.985
TK4	GC9ZWWZ	Micro	1.5/1.5	N51° 14.247 E005° 16.885
TK5	GC9ZWX1	Micro	1.5/1.5	N51° 14.326 E005° 16.814
TK6	GC9ZWX3	Micro	1.5/1.5	N51° 14.500 E005° 17.020
TK7	GC9ZWX9	Micro	1.5/1.5	N51° 14.588 E005° 16.947
TK8	GC9ZWXA	Micro	1.5/1.5	N51° 14.636 E005° 16.771
TK9	GC9ZWXB	Micro	1.5/1.5	N51° 14.531 E005° 16.763
TK10	GC9ZWXE	Micro	1.5/1.5	N51° 14.403 E005° 16.688
TK11	GC9ZWXF	Micro	1.5/1.5	N51° 14.301 E005° 16.661
TK12	GC9ZWXG	Micro	1.5/1.5	N51° 14.194 E005° 16.670
TK13	GC9ZWXK	Micro	1.5/1.5	N51° 14.099 E005° 16.790
TK14	GC9ZWXN	Micro	1.5/1.5	N51° 14.070 E005° 16.955
TK15	GC9ZWXQ	Micro	1.5/1.5	Zie hieronder/See below

N51° 14.









E 005° 16.



Spot de vreemde dieren door goed rond te kijken. Zoek het bijhorende cijfer.

Vb. Spot je de kat bij cache 1 geeft je een 2.

Find the strange animals by carefully looking around. Find the corresponding number.  
Ex. If you find the cat at cache 1 you get a 2.

	1	2	3	4	5	6	7	8	9	10	11	12	13	14
	6	4	6	1	6	7	1	9	3	4	1	1	9	2
	0	0	8	9	6	5	0	3	4	6	7	9	5	0
	5	4	8	6	9	4	3	2	4	1	4	0	4	7
	2	0	8	4	9	8	7	0	8	1	9	6	8	7
	1	3	8	3	9	1	3	7	4	0	3	5	1	3
	5	7	7	0	6	2	0	5	7	0	4	9	0	1

## 7 KGB geoart – 63 Mysteries, 1 bonus Mystery

Geoart in de vorm van KGB1, een fiets rondje van 16 km.

Geoart forming the letters KGB1. The total bike trail is 16 km.

KGB	GC	Size	D/T	Coordinates
1	GC8X7DK	Small	2.0/1.5	N51° 07.811 E005° 14.839
2	GC8X7DW	Small	2.0/2.5	N51° 07.887 E005° 14.726
3	GC8X7E8	Small	2.0/1.5	N51° 07.982 E005° 14.612
4	GC8X7FZ	Small	2.0/1.5	N51° 08.070 E005° 14.548
5	GC8X7N5	Small	2.0/1.5	N51° 08.159 E005° 14.500
6	GC8X8K6	Small	2.0/1.5	N51° 08.275 E005° 14.473
7	GC8XA3E	Small	2.0/1.5	N51° 08.373 E005° 14.486
8	GC8XA4E	Small	2.0/1.5	N51° 08.470 E005° 14.504
9	GC8X989	Small	2.0/1.5	N51° 08.560 E005° 14.551
10	GC8XA50	Small	2.0/1.5	N51° 08.651 E005° 14.624
11	GC8XBQ9	Small	2.0/1.5	N51° 08.863 E005° 14.801
12	GC8XBQP	Small	2.0/2.0	N51° 09.071 E005° 14.978
13	GC8XBR1	Small	2.0/1.5	N51° 09.154 E005° 15.046
14	GC8X99D	Small	2.0/1.5	N51° 09.240 E005° 15.192
15	GC8XC2V	Small	2.0/1.5	N51° 09.290 E005° 14.988
16	GC8XC3A	Small	2.0/1.5	N51° 09.290 E005° 14.792
17	GC8XC44	Small	2.0/1.5	N51° 09.193 E005° 14.794
18	GC8XC65	Small	2.0/1.5	N51° 09.226 E005° 14.591
19	GC8X99M	Small	2.0/1.5	N51° 09.196 E005° 14.460
20	GC8XC6T	Small	2.0/1.5	N51° 09.209 E005° 14.236
21	GC8XDCE	Small	2.0/1.5	N51° 09.164 E005° 14.115
22	GC8XDCK	Small	2.0/1.5	N51° 09.117 E005° 13.973
23	GC8X9M4	Small	2.0/1.5	N51° 09.072 E005° 13.834
24	GC8XDCX	Small	2.0/1.5	N51° 09.032 E005° 13.694
25	GC8XDD3	Small	2.0/1.5	N51° 08.981 E005° 13.557
26	GC8XDD9	Small	2.0/1.5	N51° 08.943 E005° 13.421
27	GC8X9NC	Small	2.0/1.5	N51° 08.895 E005° 13.290
28	GC8XDDK	Small	2.0/1.5	N51° 08.849 E005° 13.150
29	GC8XDDT	Small	2.0/1.5	N51° 08.807 E005° 13.007
30	GC8XDDX	Small	2.0/1.5	N51° 08.730 E005° 12.880
31	GC8XDE3	Small	2.0/1.5	N51° 08.634 E005° 12.870
32	GC8X9P8	Small	2.0/1.5	N51° 08.563 E005° 12.754
33	GC8XEY8	Small	2.0/1.5	N51° 08.528 E005° 12.609
34	GC8XEYF	Small	2.0/1.5	N51° 08.511 E005° 12.433
35	GC8XEYN	Small	2.0/1.5	N51° 08.297 E005° 12.330



## 7 Vervolg/ Continued

KGB	GC	Size	D/T	Coordinates
36	GC8XEYY	Small	2.0/1.5	N51° 08.179 E005° 12.250
37	GC8X9PW	Small	2.0/1.5	N51° 08.094 E005° 12.139
38	GC8XEZ4	Small	2.0/1.5	N51° 08.006 E005° 12.049
39	GC8XEZF	Small	2.0/1.5	N51° 07.918 E005° 11.990
40	GC8XEZQ	Small	2.0/1.5	N51° 07.825 E005° 11.927
41	GC8X9QT	Small	2.0/3.0	N51° 07.679 E005° 12.025
42	GC8XF91	Small	2.0/1.5	N51° 07.672 E005° 12.196
43	GC8XF9F	Small	2.0/1.5	N51° 07.677 E005° 12.351
44	GC8X9TN	Small	2.0/1.5	N51° 07.791 E005° 12.398
45	GC8XF9Q	Small	2.0/1.5	N51° 07.889 E005° 12.373
46	GC8X9X2	Small	2.0/1.5	N51° 07.911 E005° 12.515
47	GC8XFA0	Small	2.0/1.5	N51° 07.905 E005° 12.692
48	GC8XFA5	Small	2.0/2.0	N51° 07.910 E005° 12.884
49	GC8XFBX	Small	2.0/1.5	N51° 07.915 E005° 13.121
50	GC8X9YD	Small	2.0/1.5	N51° 07.761 E005° 13.159
51	GC8XFCY	Small	2.0/1.5	N51° 07.705 E005° 13.330
52	GC8XFD8	Small	2.0/1.5	N51° 07.645 E005° 13.460
53	GC8XFDM	Small	2.0/1.5	N51° 07.770 E005° 13.675
54	GC8XFE0	Small	2.0/3.0	N51° 07.710 E005° 13.928
55	GC8XFE9	Small	2.0/3.0	N51° 07.691 E005° 14.080
56	GC8X9ZD	Small	2.0/1.5	N51° 07.656 E005° 14.259
57	GC8XFFA	Small	2.0/1.5	N51° 07.617 E005° 14.489
58	GC9VDYQ	Small	2.0/1.5	N51° 07.599 E005° 14.641
59	GC9VDZ1	Small	2.0/1.5	N51° 07.563 E005° 14.873
60	GC9VDZ3	Small	2.0/1.5	N51° 07.491 E005° 14.964
61	GC9VDZ6	Small	2.0/1.5	N51° 07.397 E005° 14.928
62	GC9VDZ9	Small	2.0/1.5	N51° 07.320 E005° 15.060
63	GC9VDZD	Small	2.0/1.5	N51° 07.430 E005° 15.098
Bonus	GC9VEE0	Regular	2.0/1.5	

Bonuscoördinaten vind je onderweg

Bonus coordinates can be found along the way



# Geocaches - Varia

## GC9ZRW6 - Vliegbasis Kleine-Brogel Mystery

Size: Regular	D/T: 1.5/1.5
---------------	--------------

Alle info voor deze beginner mysterie kan je vinden: "Vliegbasis Kleine-Brogel – Wikipedia"

De antwoorden herleiden tot 1 cijfer! (Geocaching Toolbox / Woordwaarde)

**A = In welk jaar kwam de F-104G Starfighter op in Kleine-Brogel?**

De ICAO-codes zijn twee- tot vierletterige codes die verwijzen naar navigatiebakens, vliegvelden en weerstations, luchtvaartmaatschappijen of luchtruimen.

**B = Wat is de ICAO-code voor de Vliegbasis Kleine-Brogel?**

De 10e Wing werd in december 1951 opgericht op vliegbasis Chièvres en bestond uit drie smaldelen, het 23ste en het 31 ste, uitgerust met Spitfires en enkele verbindingsvliegtuigen.

**C = Het hoeveelste smaldeel was het 3de?**

In de toekomst heeft de Belgische regering uiteindelijk besloten om de oude F-16 te vervangen door een nieuw toestel.

**D = Welk toestel? De volledige naam: ..... ..**

**E = (X-Y)**

In augustus 2012 stortte een F-16-toestel neer na een vermoedelijke vogelaanvaring. De piloot kon zich redden met zijn schietstoel, ook was er verder geen materiële of lichamelijke schade.

**X = De hoeveelste augustus was dit?**

Na de ontbinding van de 1e Jachtwing van vliegbasis Bevekom in 1996 kreeg de 10e Wing er nieuwe eenheden en opdrachten bij.

**Y = Welk smaldeel zorgde dat er nu ook "Air Defence-zendingen en QRA/I taken" bij kwamen? ...e Smaldeel. (de cijfers)**

Sinds eind 2002 zijn 3 smaldelen operationeel met de F-16 MLU (Mid-life Update), waaronder het 31e Smaldeel en het 349e Smaldeel.

**F = Hoe noemt het 3de smaldeel? ...**

**Vul de gevonden waardes in: N51°13.ABC E005°20.DEF**

### GC9Z6H6 - Einstein

Size: Small

D/T: 4.0/2.0



Geocachebeschrijving:

Einstein wordt algemeen gezien als een van de belangrijkste natuurkundigen uit de geschiedenis, naast Isaac Newton en James Clerk Maxwell. Zelf noemde hij altijd Newton als een veel belangrijker natuurkundige dan zichzelf omdat Newton, anders dan Einstein, behalve theoretische ook grote experimentele ontdekkingen deed. In het dagelijks leven is de naam Einstein synoniem geworden met grote intelligentie.

Formule :  $N 51 14.(359+E)$   $E005 19.(79+E)$

### GC9XZ5J – KGB Mystery: The Numbers

Location:  $N 51^{\circ} 014.555$   $E 005^{\circ} 17.888$

Size: Small

D/T: 4.5/2.0



Since KGB often uses code language,  
we made some mysteries especially for KGB1.

Easy for some, quite a task for others.

But that's why it's code language, isn't it? Enjoy !!!

```
0 0 0 1 0 1 0 1 0 0 0 1 1 1 0 1 1 1 0 1 1 1 0 0
0 0 1 3 2 3 2 3 1 0 1 2 2 3 2 2 2 2 2 2 2 2 1 0
0 0 1 2 2 2 3 2 1 0 1 2 3 2 1 2 3 2 2 2 4 2 1 0
0 0 1 2 2 2 2 1 1 0 1 1 2 2 2 2 2 2 2 1 2 1 1 0
0 0 1 2 1 1 2 2 1 1 1 2 4 2 2 2 3 2 2 2 4 2 1 0
0 0 1 3 1 0 1 3 2 4 2 2 2 2 2 2 2 2 2 2 2 2 1 0
0 1 0 2 1 1 0 1 0 2 1 2 1 2 1 2 1 2 1 2 1 1 0 0
1 3 2 2 2 2 1 0 1 3 2 2 2 2 2 3 2 3 2 2 1 0 0 0
1 2 2 2 4 2 1 0 0 1 3 2 2 2 3 2 0 1 2 2 1 0 0 0
1 2 2 1 2 1 1 0 0 1 3 1 2 1 2 2 1 0 1 2 1 0 0 0
1 2 2 2 4 2 1 1 0 1 3 2 2 2 4 2 1 0 1 2 1 0 0 0
1 3 2 2 2 2 2 4 2 3 2 2 2 2 2 2 1 0 1 3 1 0 0 0
0 1 0 1 1 1 0 1 0 1 1 1 0 1 1 1 0 0 0 1 0 0 0 0
```

## GC8TZ05 – [KGB1] De Geleegse Letterbox

Location: N 51° 07.170 E 005° 14.714	Size: Regular	D/T: 1.5/1.5
--------------------------------------	---------------	--------------



Tijdens deze korte en eenvoudige letterbox laat ik jullie het speelplein van mijn hondjes zien. Veel plezier!

Start de wandeling op bovenstaande coördinaten. Hier staat een lichtgevende stok met cijfers op. Neem het hoogste cijfer en deel door 2. **Dit is A.**



Als je met je rug tegen deze lichtgevende stok staat, volg dan nu links de lichtgevende stokken op de rechthoekige blokjes. Vergeet de stokken niet te tellen tot aan het kruispunt van de rechthoekige blokjes de 1ste meegeteld. **Dit is B.**

Hier ga je naar links en direct daarna naar rechts. Ga niet tot op de openbare weg, maar neem het laatste bospadje aan je rechterkant. Hoeveel lichtstokken ben je hier tegen gekomen? **Dit is C.**

Het bospadje moet je tot op het einde aflopen, tot op de rechthoekige blokjes. Daar ga je naar rechts en blijf je rechts volgen. Nu kom je op een kleine splitsing, hier ga je links. Je komt nu aan op een pleintje met een basketbalring. Hoeveel bomen en lichtstokken tel je op dit pleintje, **dit is D en E.**

Even verder zie je terug de rechthoekige blokjes. Volg deze en ga naar het speeltuintje. Ga op de bank zitten en tel de speeltuigen met een veer. **Dit is F.**

Geniet hier even en bereken de eindformule naar de cache :  
N51° 07. (F-E)(B+E)(B/C) E005° 14. (B-F+E) (F+E) (A+C)

## G8X3Y1 – KGB was here

Location: N 51° 08.732 E 005° 14.694	Size: Micro	D/T: 4.0/1.5
--------------------------------------	-------------	--------------





### GC9P7GM – Boat Spotting Virtual

Location: N 51° 15.288 E 005° 17.855

D/T: 2.0/1.5



NL : De voetgangersbrug over het kanaal in Lommel geeft je een mooi uitzicht. Met een beetje geluk zie je hier een bootje onder je doorvaren. Maak hiervan een mooie foto en voeg deze toe om deze virtual te loggen. Heb je pech en is er in de verste verte geen bootje te zien. Maak er dan zelf een of beeld er een uit. Wees gerust creatief!!! Ahoi!

EN : The pedestrian bridge over the canal in Lommel gives you a nice view. With a bit of luck you will see a boat sail under you here. Take a nice picture of this and add it to log the virtual. Are you unlucky and there is no boat to be seen in the distance, make a boat yourself or image one. Feel free to be creative!!! Ahoy!



### GC9VG03 – KGB-whereigo

Location: N 51° 06.530 E 005° 15.368

Size: Regular


D/T: 1.5/1.5

De Kempense Geocache Buddy's hebben een bericht onderschept dat de vijand een aanval gaat uitvoeren op onze thuisbasis. Jullie maken deel uit van de special forces en zijn getraind om hindernissen onschadelijk te maken. Het is aan jullie om deze hindernissen te vinden en waar nodig de valstrikken te elimineren. Veel succes!!!

The Kempense Geocache Buddies have intercepted a message that the enemy is going to launch an attack on our homebase. You are part of the special forces and are trained to defuse obstacles. It's up to you to find these obstacles and eliminate the traps where necessary. Good luck!!!



# Let's go on the




- 1
- 2
- 3
- 4
- 5
- 6
- 7
- 8
- 9
- 10
- 11
- 12
- 13
- 14
- 15
- 16
- 17
- 18
- 19
- 20



222




604



313



907



397



118



802



715



495



554



993




324



402



556



864



937



993



158



281



469

Friends of  
**KGB1**



**GEOCACHING**



**Elektro  
Cuypers**

elektro met service - sinds 1957



Geonews



**Dutch Woodie Artist**  
D.W.A.  
Laser Engraving  
D.W.A.  
De van Nassautjes

- \* Woodies
- \* Relatiegeschenken
- \* Sleutelhangers
- \* Houtgraverij

Facebook: Dwa De Van Nassautjes  
[dutchwoodieartist@hotmail.com](mailto:dutchwoodieartist@hotmail.com)

**Depolim**  
motorhomes

Het adres voor een geslaagde vakantie!

- >>> Kampeerwinkel
- >>> Service & herstelling
- >>> Stalling
- >>> Verkoop & verhuur

[www.depolim.be](http://www.depolim.be)  
[info@depolim.be](mailto:info@depolim.be)

**CreaCoins®**  
[www.creacoins.cc](http://www.creacoins.cc)

We Design





# KGB1

## GPX

