

rutas
   
 xmlns: http://uo251119/rutas
   
 xmlns:xsi: http://www.w3.org/2001/XMLSchema-instance
   
 xsi:schemaLocation: http://uo251119/rutas rutas.xsd

ruta

nombre
 Ruta de La Parroquia

tipo
 Arquitectura y monumentos

medioTransporte
 A pie

fechaInicio
 05-05-2024

horaInicio
 08:00

duracion
 4 horas

agencia
 Sin agencia

descripcion
 Es el pais más pequeño del continente a

personasAdecuadas
 Se puede ir con niños

lugarInicio
 Parroquia de Saint Thomas Middle Islan

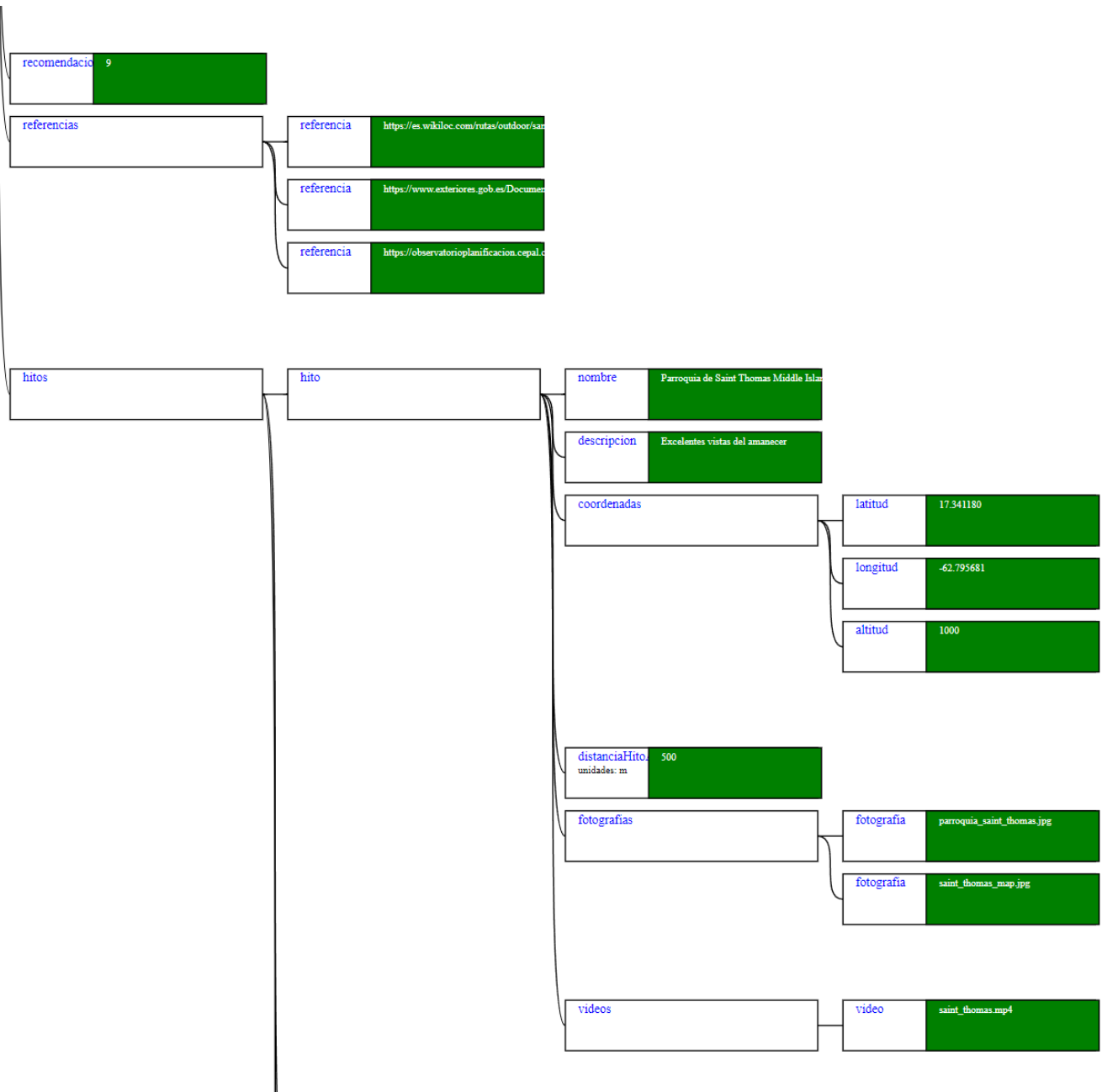
direccionInicio
 Saint Thomas Middle Island

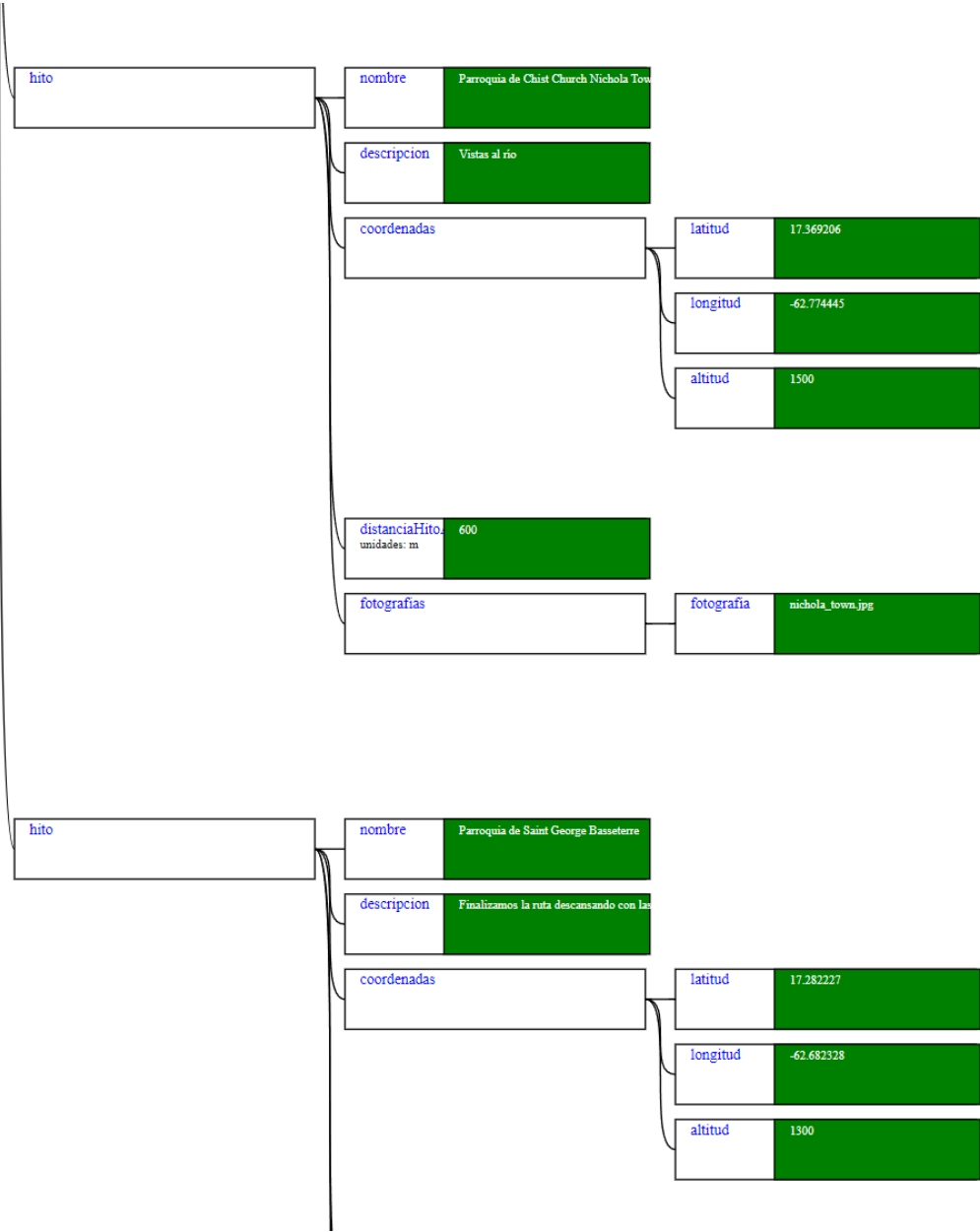
coordenadas

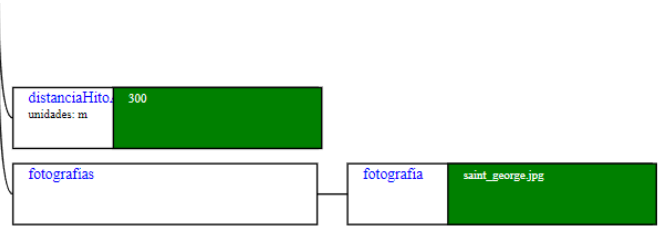
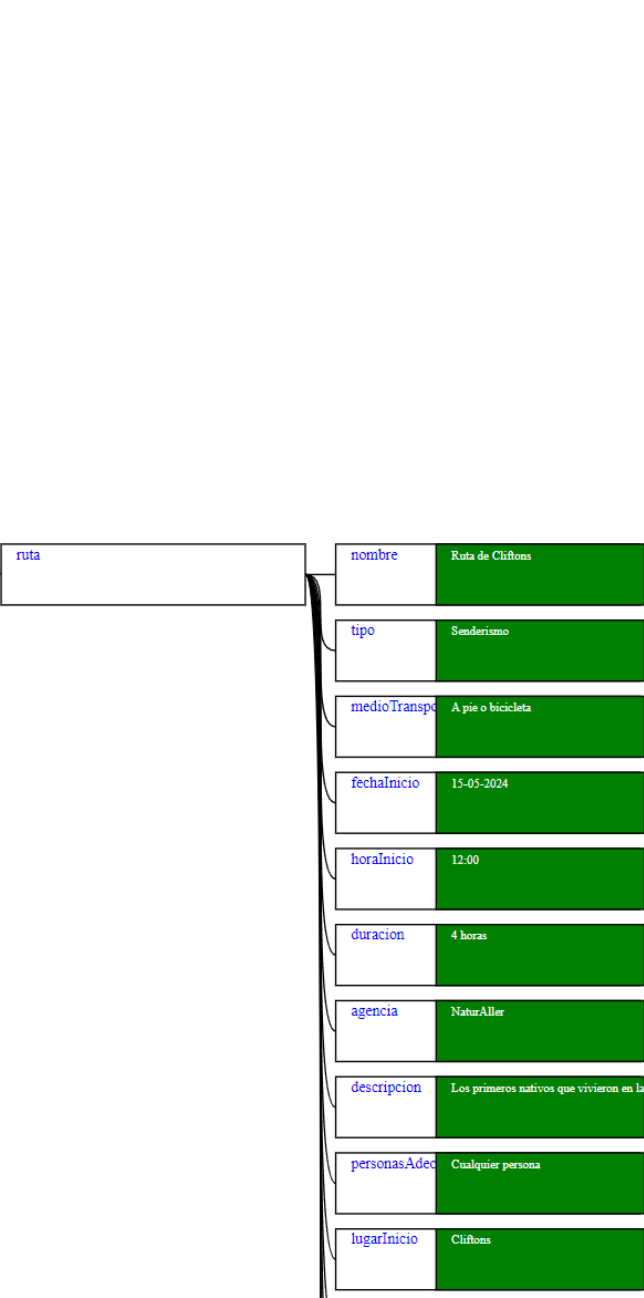
latitud
 17.341180

longitud
 -62.795681

altitud
 1000







direccionInicio Cliftons centro Cultural

coordenadas

latitud 17.181362

longitud -62.603211

altitud 2000

recomendacion 8

referencias

referencia <https://observatorioplanificacion.cepal.org/>

referencia <https://www.villacondide.com>

referencia <https://www.datosmundial.com/america>

hitos

hito

nombre Cliftons centro Cultural

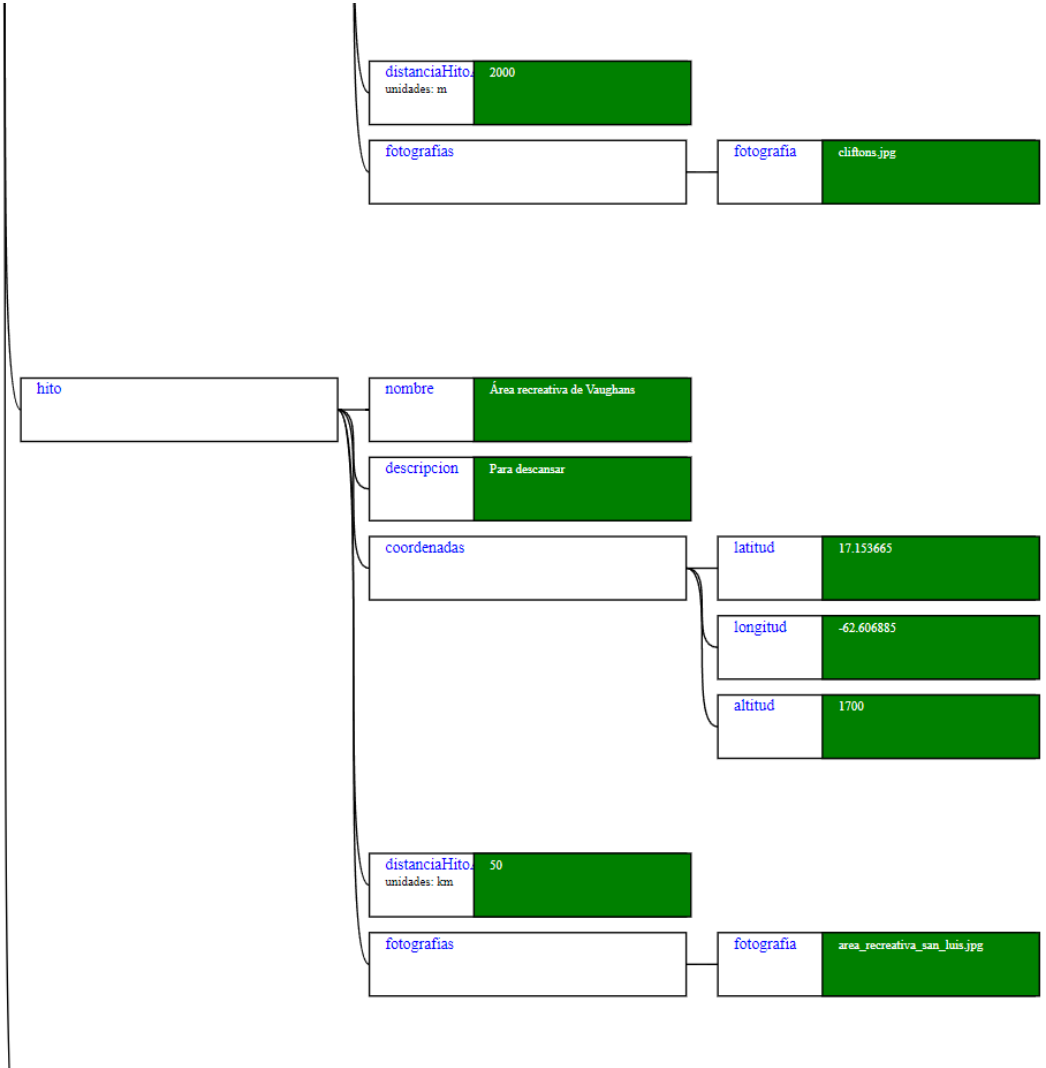
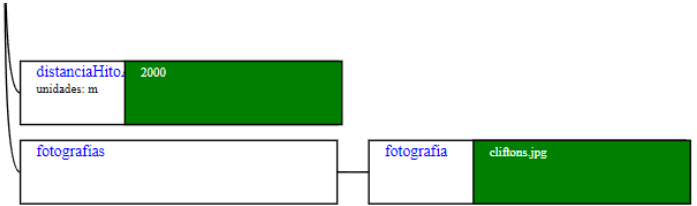
descripcion Inicio de la ruta

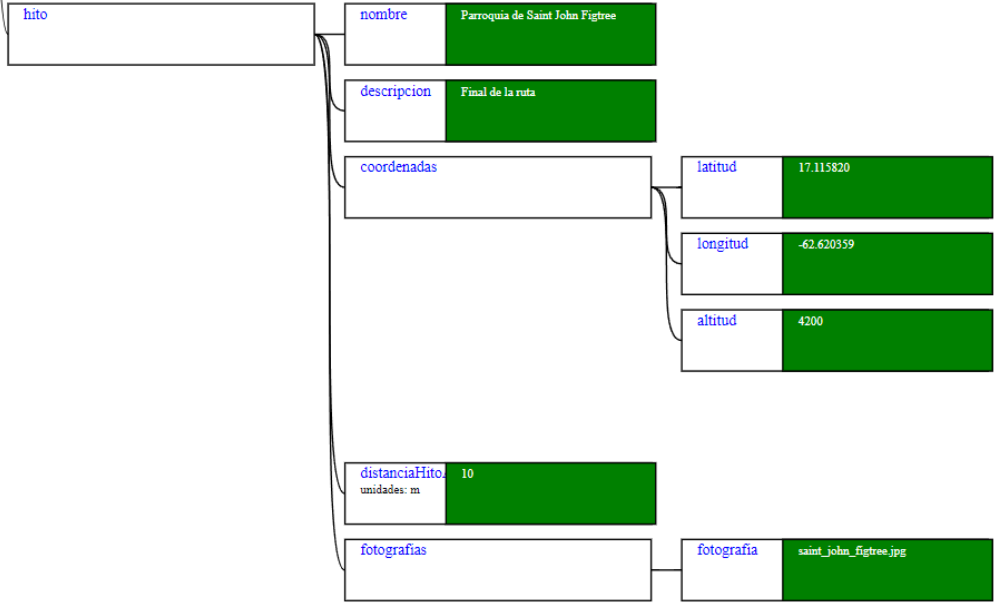
coordenadas

latitud 17.181362

longitud -62.603211

altitud 2050





ruta

nombre Ruta de Rices

tipo Senderismo

medioTransporte A pie

fechaInicio 01-06-2024

horaInicio 09:00

duracion 3 horas

agencia Sin agencia

descripcion Familiar y amigos

personasAdecuadas Se puede ir con niños

lugarInicio Coaña

direccionInicio Estilleiro

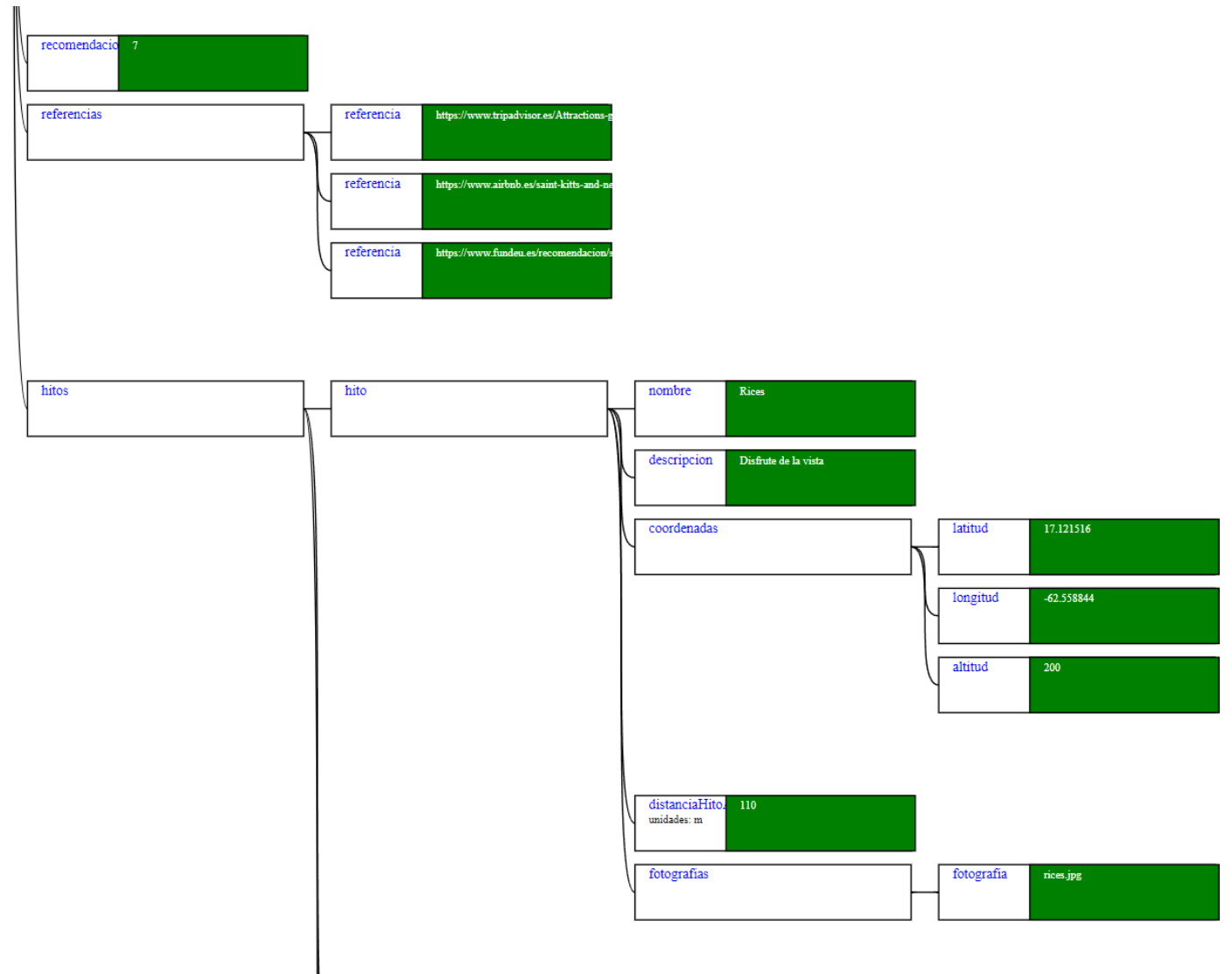
coordenadas

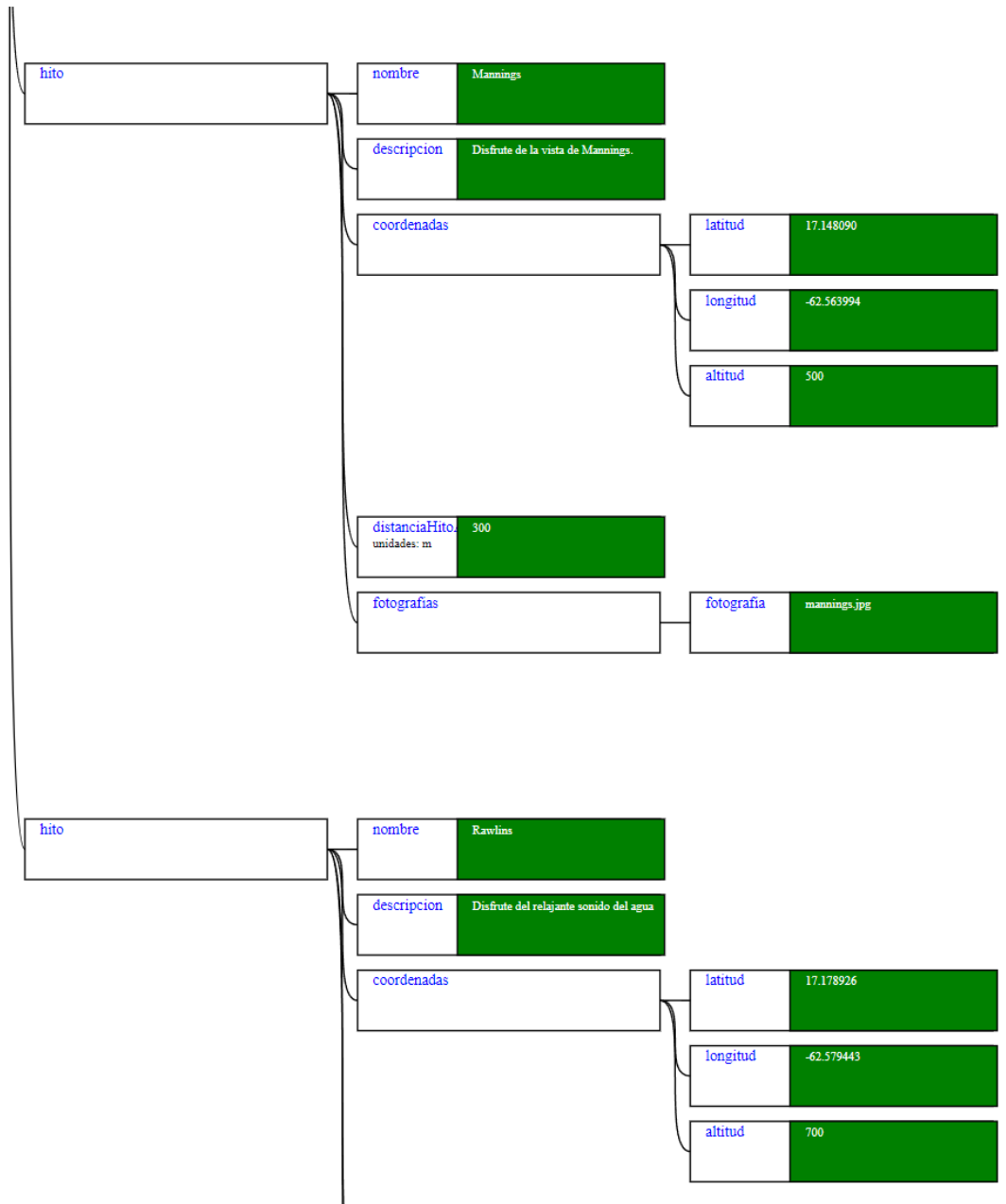
latitud 17.121516

longitud -62.558844

altitud 200







distanciaHito: 500  
unidades: m

fotografias

fotografia rawlins.jpg