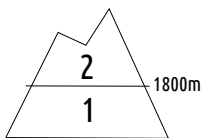




Estimation des risques pour le :

MERCREDI 18 DÉCEMBRE

QUELQUES PLAQUES DURES PRÈS DES CRÊTES.



Au-dessus de 1800m indice de risque limité, plus bas indice faible.

Départs spontanés : Peu probables.

Déclenchements provoqués : Quelques plaques dures près des crêtes.

Indices de risque : 5 très fort - 4 fort - 3 marqué - 2 limité - 1 faible -- En noir : les pentes les plus dangereuses

Stabilité du manteau neigeux

Situation avalancheuse typique :



neige ventée



sous-couche fragile persistante

**Déclenchements provoqués :** la stabilisation du manteau neigeux se poursuit. Cependant, le fort vent de nord-ouest à nord-est qui a soufflé dimanche, a transporté la neige meuble et formé des accumulations de neige compacte. Les zones concernées sont assez limitées, cantonnées à la partie haute du massif. Elles reposent parfois sur des strates de neige sans cohésion apparues en début de semaine dernière.. En cas de déclenchement, les cassures attendues sont généralement de l'ordre de 30/40 cm. Méfiance à l'approche des ruptures de pente.

**Départs spontanés :** l'essentiel des purges dues au redoux s'est déjà produit dans les versants au soleil. Activité avalancheuse naturelle très rare voir inexistante mercredi.

Qualité de la neige

**Qualification de l'enneigement :** Il se rapproche des normales d'une mi-décembre. Limites skiables vers 1400 m, mais sans réelle sous-couche la plupart du temps, avec des cailloux à peine cachés par la neige récente, en particulier en forêt et près des crêtes.

**Qualité de la neige :** la neige s'est alourdie en dessous de 2000 m dans les pentes au soleil, par contre elle reste bien froide dans les secteurs ombragés. Neige fortement travaillée par le vent dans les pentes sommitales.

Aperçu météo pour le mercredi 18 décembre

nuit

matin

après-midi

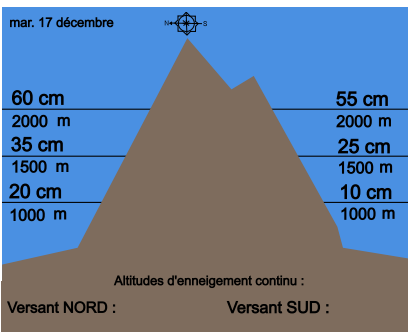
soir



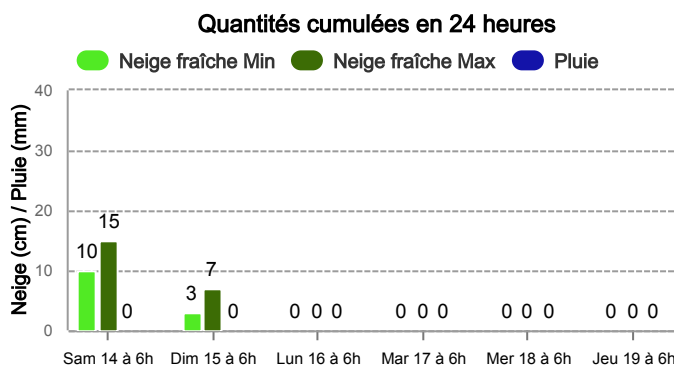
Pluie-Neige

Iso 0 °C	3 400 m	3 000 m	2 900 m	3 000 m
Vent 1500 m	↑ 15 km/h	← 15 km/h	↗ 10 km/h	↑ 15 km/h
Vent 2000 m	↗ 25 km/h	← 25 km/h	↗ 20 km/h	↗ 25 km/h

Épaisseur de neige hors-piste



Précipitations à 1800 m



Tendance du jeudi 19 décembre



Indice de risque limité

Jeudi, épisode perturbé très venté, apportant de la pluie vers 2000 m avant une baisse marquée de la limite pluie/neige. Risques en hausse au fil des heures de l'après-midi.

Pour consulter la vigilance en cours, veuillez vous rendre sur le site <https://vigilance.meteofrance.fr/fr>

Météo-France - 73 avenue de Paris, 94165 Saint-Mandé cedex - Contact : [contact@meteo.fr](mailto:contact@meteo.fr)

Rédigé par Météo-France avec la contribution des observateurs du réseau nivo-météorologiques. Partenariat : ANMSM (Maires de Stations de Montagne), DSF (Domaines Skiables de France), ADSP (Directeurs de Pistes et de la Sécurité des Stations de Sports d'Hiver) et autres acteurs de la montagne.

Bulletin neige & avalanches par téléphone au

0 892 68 10 20

Service 0,35 € / min  
+ prix appel



Conditions nivo-météo des 7 derniers jours

	mer. 11/12				jeu. 12/12				ven. 13/12				sam. 14/12				dim. 15/12				lun. 16/12				mar. 17/12			
	03h	09h	15h	21h	03h	09h	15h	21h	03h	09h	15h	21h	03h	09h	15h	21h	03h	09h	15h	21h	03h	09h	15h	21h	03h	09h	15h	21h
Météo																												
Vent (km/h)	10	10	10	10	5	10	15	15	10	10	15	40	40	20	20	30	30	50	60	60	30	20	20	25	25	25	25	
à 2000m																												
Vent (km/h)	5	5	5	5	0	5	5	5	5	5	10	30	20	10	10	10	30	45	50	50	25	15	10	15	15	15	15	
à 1500m																												

